

# *WEB GIS*

## HOSPITAL

---

ARINI PUSPITASARI - 05111740000040

YANG DIGUNAKAN  
DALAM  
PENGGERJAAN

---

1. CODEIGNITER
2. GOOGLE MAPS V3  
API LIBRARY

# FITUR DALAM APLIKASI

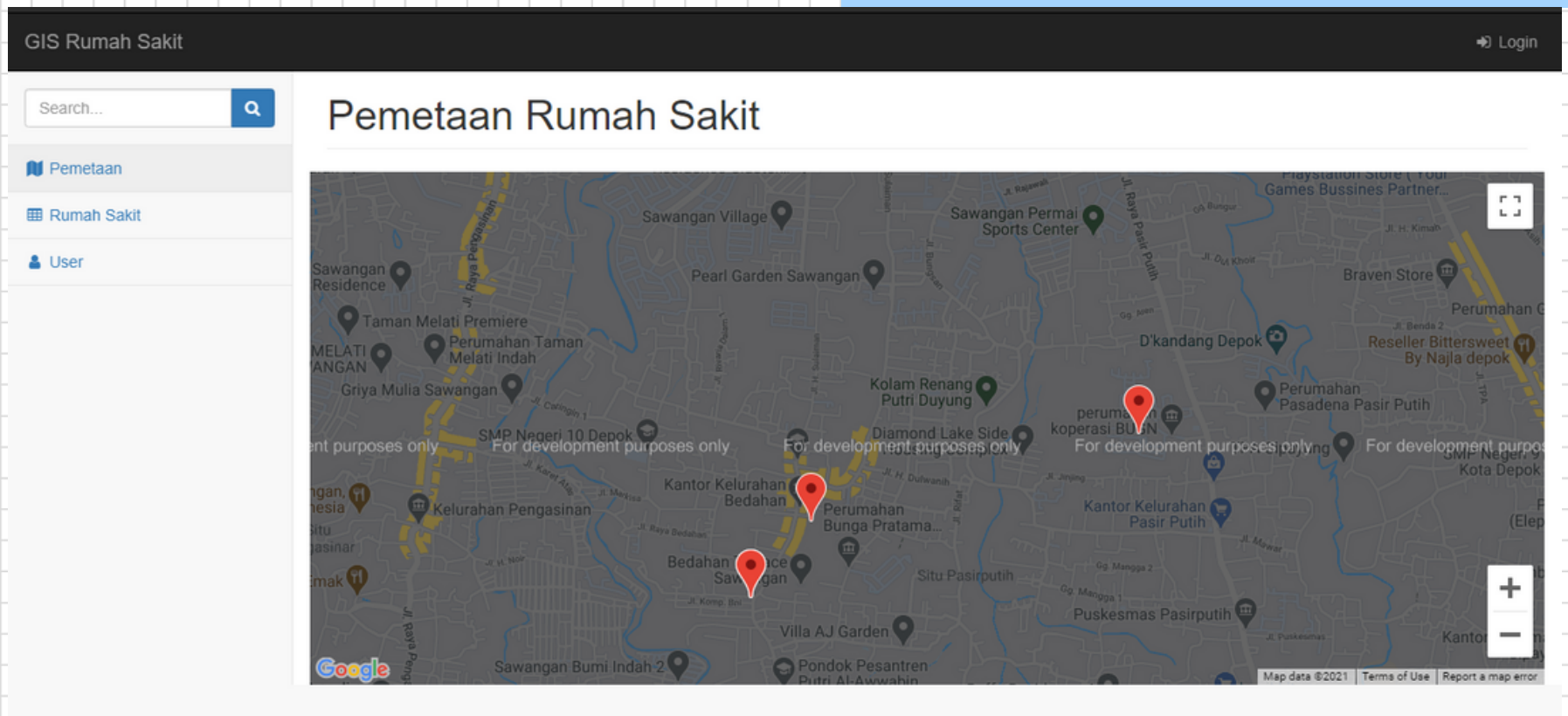
---

1. *Pemetaan Rumah Sakit*
2. *Zoom in, zoom out, dan  
fullscreen peta*
3. *Menampilkan data rumah  
sakit*
4. *Search rumah sakit*
5. *Input data rumah sakit*
6. *Edit data rumah sakit*
7. *Delete data rumah sakit*

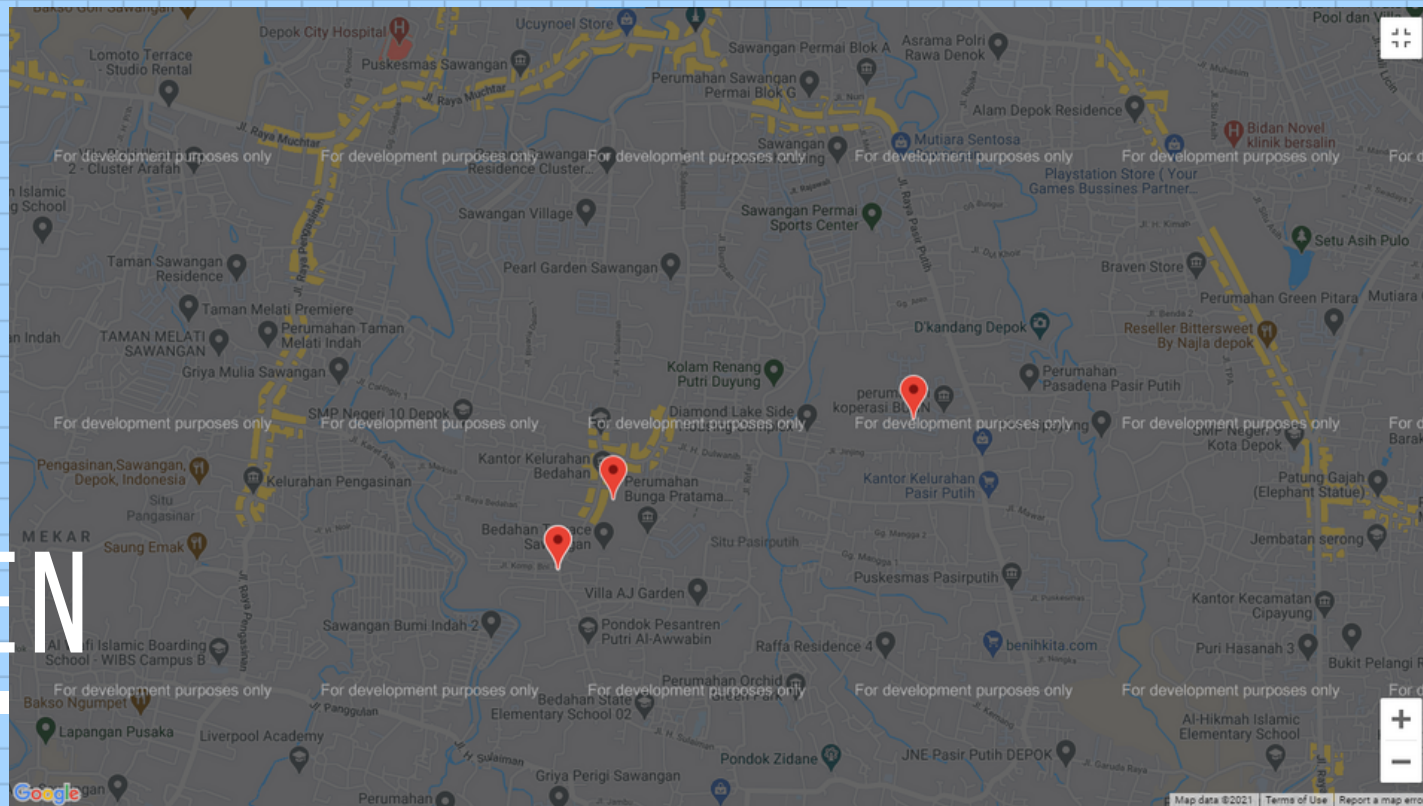
# PEMETAAN RUMAH SAKIT

*menunjukkan rumah sakit rumah sakit yang ada,  
ditunjukkan dengan marker yang ada. Disetiap marker,  
apabila ditekan akan memunculkan informasi-  
informasi yang terkait dengan rumah sakit tersebut.*

# PEMETAAN RUMAH SAKIT



ZOOM IN,  
ZOOM OUT,  
DAN  
FULLSCREEN



*Pada aplikasi ini, peta dapat  
diperbesar sebanyak 15 kali*

# MELIHAT DATA RUMAH SAKIT

GIS Rumah Sakit

Search...

Pemetaan

Rumah Sakit

User

## Data Rumah Sakit

+ Input Data


Show 10 entries

Search:

No	Nama Rumah Sakit	Nomor Telepon	Alamat	Latitude	Longitude	Action
8	RSIA SamMarie Basra	(021) 86613145	Jl. Jend. Basuki Rachmat No.31, RT.3/RW.2, Pd. Bambu, Kec. Duren Sawit, Jakarta Timur, Daerah Khusus Ibukota Jakarta 13420	-6.2291664096028025	106.89723018133768	<a href="#">Edit</a> <a href="#">Delete</a>
7	Rumah Sakit Islam Jakarta	(021) 4250451	Jl. Cemp. Putih Tengah I No.1, RT.11/RW.5, Cemp. Putih Tim., Kec. Cemp. Putih, Kota Jakarta Pusat, Daerah Khusus Ibukota Jakarta 10510	-6.170399861924948	106.87093604086112	<a href="#">Edit</a> <a href="#">Delete</a>
6	Rumah Sakit Jantung Jakarta	(021) 29360701	Jl. Matraman Raya No.23, RT.2/RW.1, Palmeriam, Kec. Matraman, Kota Jakarta Timur, Daerah Khusus Ibukota Jakarta 13140	-6.200029875676622	106.85532131202537	<a href="#">Edit</a> <a href="#">Delete</a>
5	Rumah Sakit	(021)	Jl. RS. Fatmawati Raya No.4, RT.4/RW.9,	-6.29477493514142	106.79647699668239	<a href="#">Edit</a>

*Di fitur ini, kita bisa melihat data lengkap dari suatu rumah sakit. Data tersebut berupa nama rumah sakit, alamat, no telfon, dll.*

# SEARCH RUMAH SAKIT



*Pada data rumah sakit selain dapat melihat data secara lengkap, kita juga dapat melakukan pencarian rumah sakit berdasarkan nama ataupun alamat karena data rumah sakit dilengkapi dengan fitur search yang akan memudahkan penggun*



GIS Rumah Sakit Login

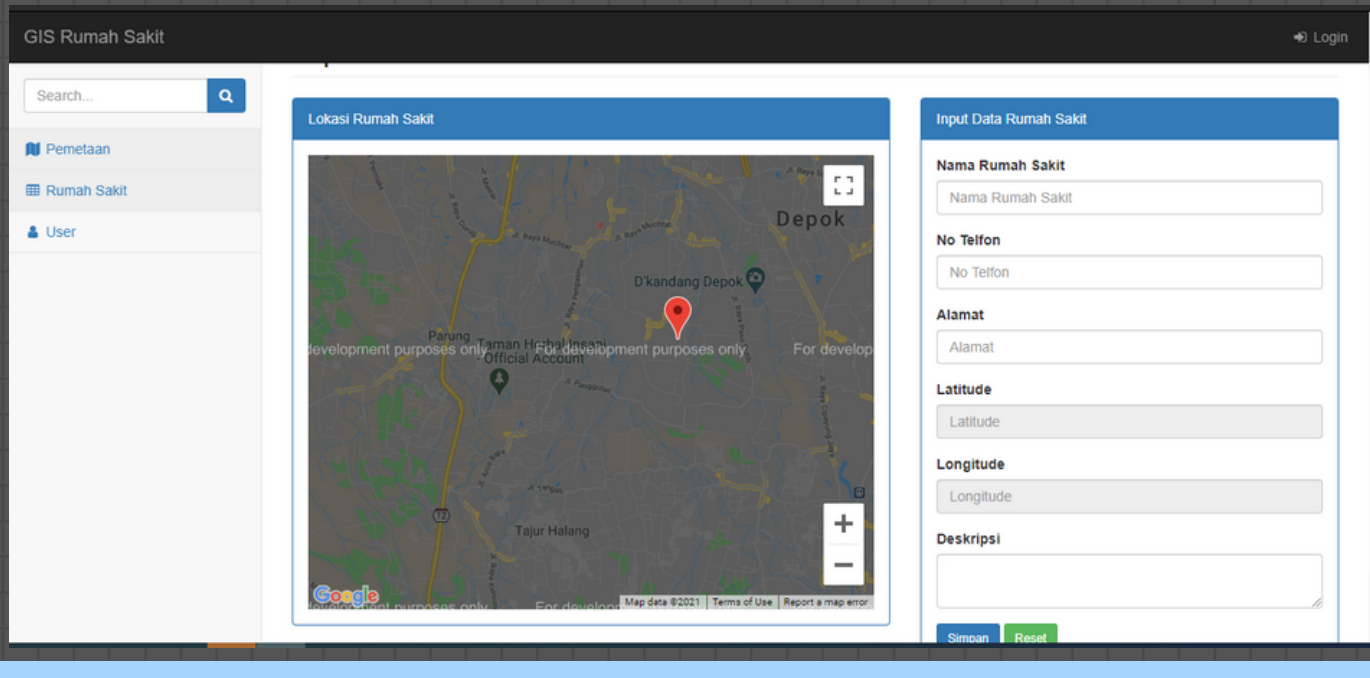
Search...

Pemetaan

Rumah Sakit

User

Lokasi Rumah Sakit



Input Data Rumah Sakit

Nama Rumah Sakit

No Telfon

Alamat

Latitude

Longitude

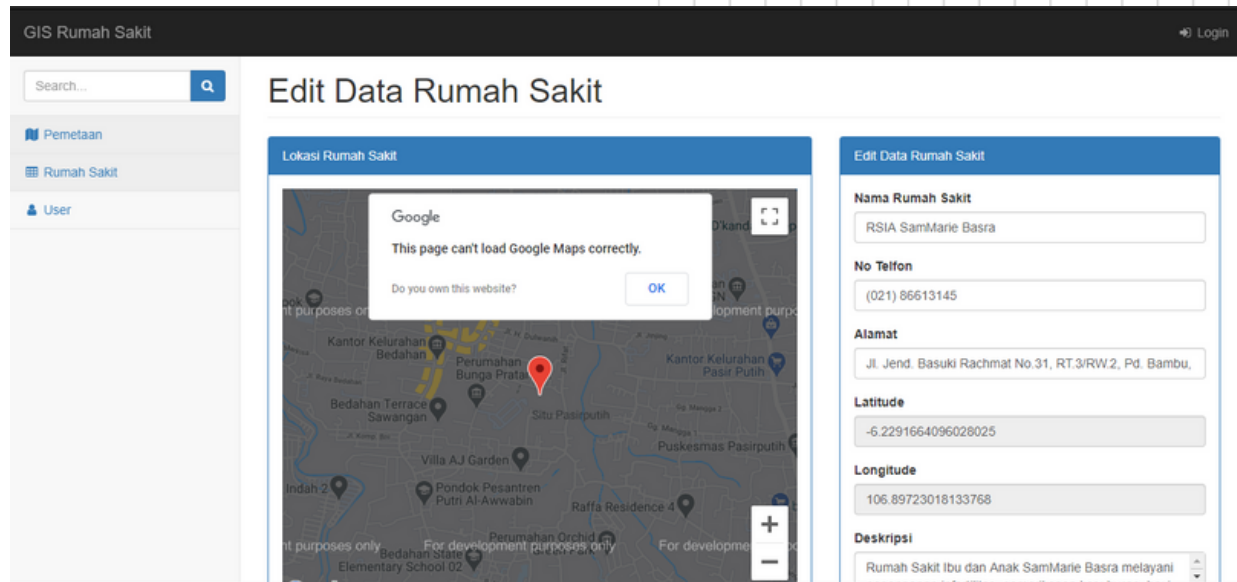
Deskripsi

Simpan Reset

# INPUT DATA RUMAH SAKIT

*Pengisian Latitude dan longitude dengan cara menggerakkan marker, tidak menulis manual dikarenakan user belum tentu tahu letak latitude dan longitudenya.*

# EDIT DATA RUMAH SAKIT



GIS Rumah Sakit

Search...

Pemetaan

Rumah Sakit

User

## Edit Data Rumah Sakit

### Lokasi Rumah Sakit

Google

This page can't load Google Maps correctly.

Do you own this website?

OK

### Edit Data Rumah Sakit

**Nama Rumah Sakit**

RSIA SamMarie Basra

**No Telfon**

(021) 86613145

**Alamat**

Jl. Jend. Basuki Rachmat No.31, RT.3/RW.2, Pd. Bambu,

**Latitude**

-6.2291664096028025

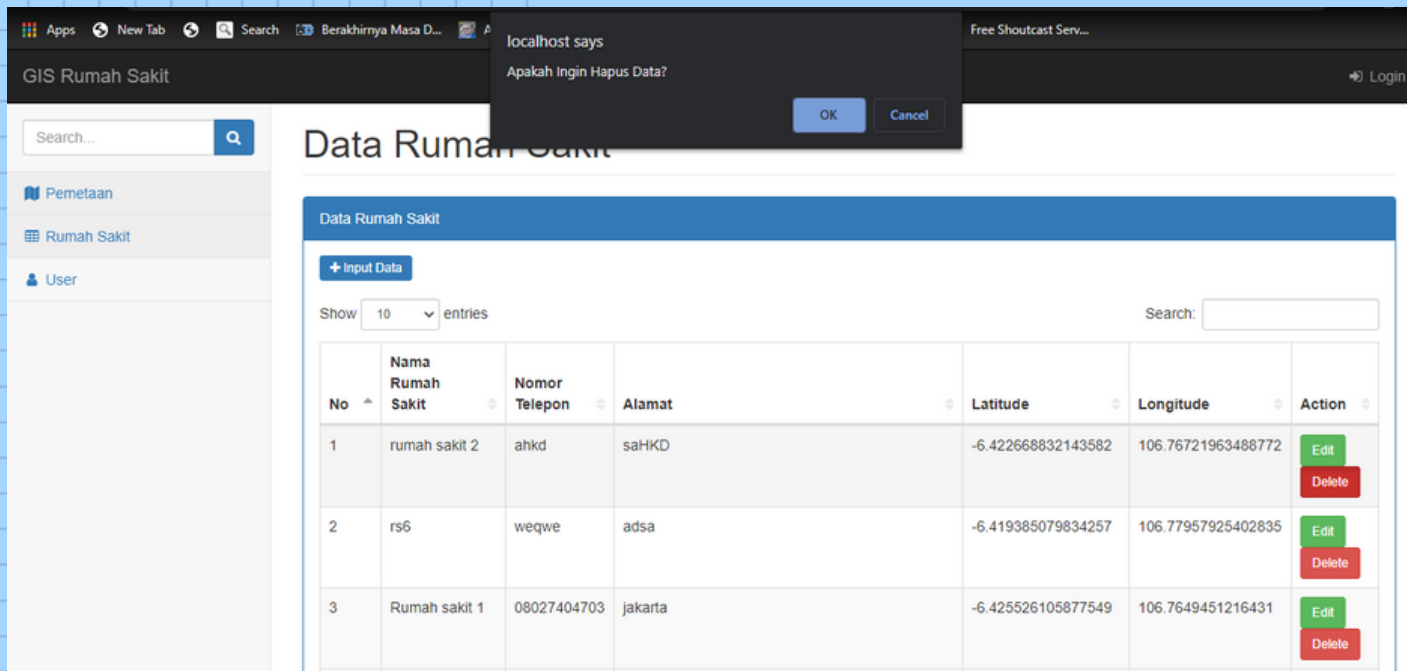
**Longitude**

106.89723018133768

**Deskripsi**

Rumah Sakit Ibu dan Anak SamMarie Basra melayani

*Tampilan edit dengan input sama, yang membedakan apabila input data formnya benar benar kosong. Tapi jika edit, form sudah terisi dengan isian yang pernah disubmit.*



# DELETE DATA RUMAH SAKIT

*Apabila akan melakukan delete suatu data rumah sakit, maka sebelum benar benar terhapus user akan menerima notif seperti gambar di atas.*

# LINK GITHUB

---

*<https://github.com/arinipuspita/webgis-fpsig>*