

---

---

---

---

---

---

**2013                      31**

---

"                      "

---



\_\_\_\_\_

\_\_\_\_\_

\_\_\_\_\_

\_\_\_\_\_

\_\_\_\_\_

\_\_\_\_\_

- 1

( ) 3 2013 31

( ) 4 2013 31

( ) 5 2013 31

- 20-6

\_\_\_\_\_

- 21 ( ) (1)

- 21 ( ) (2)

- - ( ) (3)

- - (4)

\_\_\_\_\_

2013 31

( 2 )

عند تقدير تلك المخاطر يأخذ المدقق بعين الاعتبار الرقابة الداخلية المتعلقة بإعداد وعدالة عرض البيانات المالية للبلدية وذلك لتصميم إجراءات التدقيق الملائمة في ظل الظروف القائمة وليس لغرض إبداء رأي في مدى فعالية الرقابة الداخلية للبلدية ، كما يشمل التدقيق تقييما لمدى ملائمة السياسات المحاسبية المستخدمة ومدى معقولية التقديرات المحاسبية التي قامت بها الإدارة وكذلك تقييما عاما لعرض البيانات المالية.

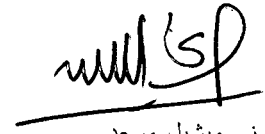
في اعتقادنا أن أدلة التدقيق التي حصلنا عليها كافية وملائمة لتكون أساسا نعتمد عليه عند إبداء رأينا.

#### الرأي

برأينا أن البيانات المالية تظهر بعدالة من كافة النواحي الجوهرية المركز المالي لبلدية جباليا كما في 31 ديسمبر 2013 وأدائها المالي وتدفقاتها النقدية للسنة المنتهية بذلك التاريخ وفقا للأساس المحاسبي الموضح بالإيضاح رقم ( 2 ) .

عن طلال أبوغزاله وشركاه الدولية

طلال أبوغزاله وشركاه  
Talal Abu-Ghazaleh & Co .  
مكتب غزة GAZA OFFICE



طوني ميشيل مسعد

محاسب قانوني ترخيص رقم 2011/1

غزة في 20 سبتمبر 2014

( )	2013	31	
	( : )		
	31		
2012	2013		
2,223.90	4,146.95	3	
223,170.06	269,755.32	4	
225,393.96	273,902.27		
763,031.82	1,808,250.66	5	
17,722,511.40	20,720,328.46	6	
18,485,543.22	22,528,579.12		
(16,285,230.95)	(18,260,149.26)		
	(2220095.40)		
(1,974,918.31)	(4,001,366.82)	( )	-
(18,260,149.26)	(24,481,611.48)		
225,393.96	273,902.27		



	( )	2013	31	
			( : )	
		31		
	2012	2013		
	(1,974,918.31)	(4,001,366.82)		
	(133,515.44)	(39,746.03)		
	1,919,177.32	2,997,817.06		
	(189,256.43)	(1,043,295.79)	( )	
	164,294.16	1,045,218.84		
	164,294.16	1,045,218.84		
	(24,962.27)	1,923.05		
	27,186.17	2,223.90		
	2,223.90	4,146.95	( ) -	

\_\_\_\_\_

\_\_\_\_\_

\_\_\_\_\_

\_\_\_\_\_

( \_\_\_\_\_ : \_\_\_\_\_ )

**-1**

1 -1

\_\_\_\_\_

(203)

1952

2-1

\_\_\_\_\_

-

-

**-2**

1-2

\_\_\_\_\_

2-2

\_\_\_\_\_

3-2

\_\_\_\_\_

4-2

\_\_\_\_\_



$$\underline{5-2}$$

$$\underline{1-5-2}$$

)

.( -

-

-

-

$$\underline{2-5-2}$$

$$\underline{6-2}$$

$$\underline{7-2}$$

$$\underline{8-2}$$

$$\underline{9-2}$$

-3

31	
2012	2013
12.18	5.94
1,536.31	1,536.31
198.93	198.93
476.48	476.48
	1,929.29
2,211.72	4,141.01
<b>2,223.90</b>	<b>4,146.95</b>

( ) -

.

-4

31	
2012	2013
89,654.62	223,170.06
551,586.65	7,128,582.84
(418,071.21)	(7,081,996.58)
<b>223,170.06</b>	<b>269,755.32</b>

( )

( ) -

-5

31	
2012	2013
3,793.71	304,688.40
4,442.92	4,442.92
592,345.22	1,499,119.34
162,449.97	
<b>763,031.82</b>	<b>1,808,250.66</b>

( ) -

-6

31	
2012	2013
15,803,334.08	17,722,511.40
7,134,064.31	14,265,766.13
(5,214,886.99)	(9,041,014.44)
<b>17,722,511.40</b>	<b>22,947,263.09</b>

( ) -

-7

31	
2012	2013
426,247.13	369,285.78
4,848,146.64	4,556,423.28
2,604,240.08	1,732,019.24
860,819.61	1,197,070.72
1,297,344.50	728,484.26
602,268.00	605,797.00
226,976.31	42,025.43
<b>10,866,042.27</b>	<b>9,231,105.71</b>

( ) -

-8

31	
2012	2013
5,981,158.27	5,360,511.48
<b>5,981,158.27</b>	<b>5,360,511.48</b>

( ) -

-9

31	
2012	2013
2,233,733.50	2,625,665.52
	11,702,096.00
	828,124.00
	383,261.55
	1,251,495.00
	490,000.00

VNDP  
JICA

<b>31</b>		
<b>2012</b>	<b>2013</b>	
	864,000.00	UNDP
	615,936.00	CPS - FRANCE
	5,894,000.00	
	252,000.00	
<b>2,223,733.50</b>	<b>24,906,577.52</b>	( ) -

**-10**

<b>31</b>		
<b>2012</b>	<b>2013</b>	
4,719,461.96	3,937,683.71	
4,483,326.33	5,130,289.09	
4,540,677.75	1,637,645.97	
	523,895.41	
	2,073,566.50	
2,205.09		
<b>13,745,671.13</b>	<b>13,303,080.68</b>	( ) -

**-11**

<b>31</b>		
<b>2012</b>	<b>2013</b>	
3,218,335.82	3,557,037.88	
1,142,545.50	995,999.75	
828,907.40	736,865.70	
<b>5,189,788.72</b>	<b>5,289,903.33</b>	( ) -

**-12**

<b>31</b>	
<b>2012</b>	<b>2013</b>
	2,010,383.00
	1,925,000.00
	2,144,310.00
	2,657,315.00
	1,490,293.00
	1,474,795.00

<b>2012</b>	<b>2013</b>	
	110,351.52	
	900,048.00	
	889,833.00	
	725,433.00	
	344,736.00	-
	287,700.00	-
	383,261.00	
	595,000.00	
	409,500.00	
	490,000.00	
	195,688.00	
	864,000.00	
	615,936.00	
	3,794,000.00	-
	246,995.00	
	252,000.00	
	2,100,000.00	
<b>2,120,392.50</b>		
<b>2,120,392.50</b>	<b>24,906,577.52</b>	( ) -

	2013	31	:
%66.99	368,440.44	550,000.00	
%10.57	845.34	8,000.00	
<b>%66.18</b>	<b>369,285.78</b>	<b>558,000.00</b>	
%38.39	26,874.00	70,000.00	
%67.42	2,696,782.50	4,000,000.00	
%86.32	71,930.00	83,333.00	
%100.87	1,040,000.00	1,031,000.00	
%84.48	267,290.00	316,407.00	
%35.84	17,920.00	50,000.00	
%168.87	168,868.95	100,000.00	
%17.52	7,006.00	40,000.00	
%103.07	72,146.48	70,000.00	
%66.76	146,875.35	220,000.00	
%20.37	40,730.00	200,000.00	
<b>%73.72</b>	<b>4,556,423.28</b>	<b>6,180,740.00</b>	
%58.79	881,920.67	1,500,000.00	
%192.48	28,872.00	15,000.00	
%33.36	33,358.00	100,000.00	
%31.53	31,532.00	100,000.00	
%40.48	728,728.00	1,800,000.00	
%30.68	27,608.57	90,000.00	
<b>%48.04</b>	<b>1,732,019.24</b>	<b>3,605,000.00</b>	
%23.60	528,642.00	2,240,000.00	
%83.55	668,428.72	800,000.00	
<b>%39.38</b>	<b>1,197,070.72</b>	<b>3,040,000.00</b>	

	2013	31	
		100,000.00	
%3480	34,800.00	1,000.00	
%6326	632,599.26	10,000.00	
%6108	61,085.00	1,000.00	
<b>%650.43</b>	<b>728,484.26</b>	<b>112,000.00</b>	
%11.57	28,922.00	250,000.00	
%3.33	666.93	20,000.00	
%6.55	12,436.50	190,000.00	
<b>%9.14</b>	<b>42,025.43</b>	<b>460,000.00</b>	
%74.39	557,929.00	750,000.00	
%239.34	47,868.00	20,000.00	
<b>%78.67</b>	<b>605,797.00</b>	<b>770,000.00</b>	
<b>%62.69</b>	<b>9,231,105.71</b>	<b>14,725,740.00</b>	
			( )
%60.08	3,004,244.52	5,000,000.00	-
%62.30	311,493.06	500,000.00	
		5,000.00	
%64.50	6,450.00	10,000.00	
%57.69	144,223.10	250,000.00	
%75.96	607,692.89	800,000.00	
%74.33	260,164.91	350,000.00	
%107.96	701,758.00	650,000.00	
%96.36	211,985.00	220,000.00	
%100.00	112,500.00	112,500.00	
<b>%67.88</b>	<b>5,360,511.48</b>	<b>7,897,500.00</b>	
<b>%67.88</b>	<b>5,360,511.48</b>	<b>7,897,500.00</b>	( )

	2013	31	
			( )
%129.39	11,702,096.00	9,044,000.00	
	2,625,665.52		
	828,124.00		
	383,261.55		
	1,251,495.00		VNDP
	490,000.00		JICA
	864,000.00		UNDP
	615,936.00		CPS - FRANCE
	5,894,000.00		
	252,000.00		
<b>%275.39</b>	<b>24,906,577.52</b>	<b>9,044,000.00</b>	( )
<b>%124.73</b>	<b>39,498,194.71</b>	<b>31,667,240.00</b>	(6) -



	2013	31	:
%76.57	2,900,362.72	3,788,000.00	
%73.59	314,613.39	427,500.00	
		20,000.00	
%147.25	36,812.24	25,000.00	
%32.60	8,150.00	25,000.00	
%96.15	90,000.00	93,600.00	
%88.17	95,228.76	108,000.00	
%58.80	2,940.00	5,000.00	
%25.92	28,515.00	110,000.00	
<b>%75.54</b>	<b>3,476,622.11</b>	<b>4,602,100.00</b>	
%150.36	97,736.60	65,000.00	
		4,000.00	
%99.43	69,602.50	70,000.00	
%101.56	50,779.70	50,000.00	
%44.47	8,895.00	20,000.00	
%51.86	5,186.00	10,000.00	
%282.78	42,416.67	15,000.00	
%53.19	53,192.00	100,000.00	
%39.28	3,928.00	10,000.00	
%103.26	30,978.00	30,000.00	
%17.63	1,410.00	8,000.00	
%86.13	25,840.00	30,000.00	
%43.48	21,741.00	50,000.00	
%7.20	360.00	5,000.00	
%87.40	3,496.13	4,000.00	
%86.75	17,350.00	20,000.00	
%7.14	500.00	7,000.00	
%55.30	27,650.00	50,000.00	
<b>%84.14</b>	<b>461,061.60</b>	<b>548,000.00</b>	

	2013	31
%125.37	3,414,554.72	2,723,500.00
%330.03	1,188,109.40	360,000.00
%118.77	354,182.31	298,200.00
%1.67	250.00	15,000.00
%133.67	160,402.16	120,000.00
%16.29	4,886.50	30,000.00
		15,000.00
		10,000.00
<b>%143.42</b>	<b>5,122,385.09</b>	<b>3,571,700.00</b>
%96.80	3,872.00	4,000.00
%22.37	1,342.00	6,000.00
%89.67	2,690.00	3,000.00
<b>%60.80</b>	<b>7,904.00</b>	<b>13,000.00</b>
%00.50	25.00	5,000.00
		5,000.00
%19.00	1,900.00	10,000.00
%134.77	384,103.01	285,000.00
%49.10	982.00	2,000.00
%76.97	134,695.00	175,000.00
		10,000.00
		3,000.00
		140,000.00
%8.76	2,190.40	25,000.00
<b>%79.38</b>	<b>523,895.41</b>	<b>660,000.00</b>
%82.12	1,427,720.10	1,738,500.00
%81.18	157,244.16	193,700.00
%172.14	25,821.71	15,000.00
		5,000.00
%43.67	8,734.00	20,000.00
<b>%82.12</b>	<b>1,619,519.97</b>	<b>1,972,200.00</b>

( )

%12.5

	2013	31	
%106.30	10,630.00	10,000.00	
%56.00	4,480.00	8,000.00	
%34.20	1,710.00	5,000.00	
%18.15	726.00	4,000.00	
%29.00	580.00	2,000.00	
<b>%62.50</b>	<b>18,126.00</b>	<b>29,000.00</b>	
%73.14	365,707.00	500,000.00	
%6.30	1,260.00	20,000.00	
%31.36	12,542.00	40,000.00	
%100.00	800,000.00	800,000.00	
%85.68	171,367.00	200,000.00	
%55.08	358,046.50	650,000.00	
%494.93	296,958.00	60,000.00	
%75.80	22,741.00	30,000.00	
	44,945.00		
<b>%90.16</b>	<b>2,073,566.50</b>	<b>2,300,000.00</b>	
		<b>3,537,740.00</b>	
<b>%77.19</b>	<b>13,303,080.68</b>	<b>17,233,740.00</b>	
%109.46	3,090,508.69	2,823,500.00	
%101.60	307,328.63	302,500.00	%12.5
%116.09	150,912.06	130,000.00	
		10,000.00	
		3,000.00	
%33.15	8,288.50	25,000.00	
<b>%107.99</b>	<b>3,557,037.88</b>	<b>3,294,000.00</b>	
%95.26	19,052.70	20,000.00	
%73.34	3,667.00	5,000.00	
%100.00	2,000.00	2,000.00	

	2013	31
%6.08	152.00	2,500.00
%107.96	701,758.00	650,000.00
		1,500.00
%51.18	10,236.00	20,000.00
<b>%105.12</b>	<b>736,865.70</b>	<b>701,000.00</b>

%115.78	694,709.00	600,000.00
%14.75	44,238.00	300,000.00
%34.13	51,189.75	150,000.00
%20.22	20,215.00	100,000.00
		5,000.00
		1,000.00
%53.77	16,130.00	30,000.00
%42.51	17,005.00	40,000.00
%100.00	112,500.00	112,500.00
%1.30	13.00	1,000.00
%100.00	40,000.00	40,000.00
		3,000.00
		5,000.00
		7,000.00
<b>%71.42</b>	<b>995,999.75</b>	<b>1,394,500.00</b>
<b>%98.15</b>	<b>5,289,903.33</b>	<b>5,389,500.00</b>
<b>%98.15</b>	<b>5,289,903.33</b>	<b>5,389,500.00</b>

( )

( )

%176.35	2,010,383.00	1,140,000.00
%253.29	1,925,000.00	760,000.00
%125.40	2,144,310.00	1,710,000.00
%233.10	2,657,315.00	1,140,000.00
%196.09	1,490,293.00	760,000.00
%258.74	1,474,795.00	570,000.00
		760,000.00
		570,000.00
		570,000.00
		684,000.00
		380,000.00

	2013	31		
	110,351.52			
	900,048.00			
	889,833.00			
	725,433.00			
	344,736.00		-	
	287,700.00		-	
	383,261.00			
	595,000.00			
	409,500.00			
	490,000.00			
	195,688.00			
	864,000.00			
	615,936.00			
	3,794,000.00			-
	246,995.00			
	252,000.00			
	2,100,000.00			
<b>%275.39</b>	<b>24,906,577.52</b>	<b>9,044,000.00</b>		
<b>%137.36</b>	<b>43,499,561.53</b>	<b>31,667,240.00</b>	(7)	-

		<u>- 14</u>
2013.	31	
		<u>- 15</u>
	( 370 ) 2013	
		<u>- 16</u>

( \_\_\_\_\_ ) - (1)

: 2013 31

24,534.95
10,880,122.21
41,163,785.90
418,027.81
11,917,504.57
1,261,025.10
4,131,838.53
779,100.19
21,514.00
393,254.99
267,755.32
60,031.57
4,429,905.00
<b>75,748,400.14</b>

( \_\_\_\_\_ ) - (2)

: 2013 31

35,418,374.00		
244,786.00		
14,263,226.79		
904,160.03		
219,967.89		
991,000.00		
63,492.30		
245,000.00		-
72,000.00		
207,023.19		
1,417,670.13		
2,436,762.66	+	+
106,500.00		
1,488,476.00		
<b>58,078,438.99</b>		



الرقم : ق/و/١٤/١٤

التاريخ : ٢٠١٢ / ٣ / ١




باسم الله

الرحمن الرحيم

١٤/٣/٢٠١٢

١٢ ٣ ٤



الأخ / عصام جودة ..... حفظه الله

رئيس بلدية جباليا النزلة

السلام عليكم ورحمة الله وبركاته،،،

**الموضوع : قرار إعادة تشكيل اللجنة المؤقتة لإدارة بلدية جباليا النزلة**

بالإشارة للموضوع أعلاه ، نرفق لكم قرار معالي وزير الحكم المحلي المتضمن إعادة تشكيل اللجنة المؤقتة لإدارة بلدية جباليا .  
للعلم والعمل بموجبه حسب الأصول .

وتقبلوا فائق التحية والاحترام،،،

م. سفيان أبو سمرة

وكيل وزارة الحكم المحلي

م. سفيان أبو سمرة

صورة / للسيد / معالي الوزير

= / مدير المنطقة

= / الإدارة العامة للشئون القانونية

د س



## الموضوع : قرار إعادة تشكيل اللجنة المؤقتة لإدارة بلدية جباليا - النزلة

بعد الإطلاع على قرارنا المؤرخ في ٢٠١٠/١٢/٣٠ بخصوص ذات الموضوع وبعد الإطلاع على قانون الهيئات المحلية رقم ( ١ ) لسنة ١٩٩٧ وبموجب الصلاحيات المخولة لي بصفتي وزيراً للحكم المحلي ولاعتبارات المصلحة العامة ، فإنني بهذا أقرر مايلي :-

أولاً : إعادة تشكيل اللجنة المؤقتة لإدارة بلدية جباليا - النزلة مشكلة من الأخوة التالية أسماؤهم :-

الرقم	أسماء الأعضاء	الصفة
١-	عصام محمد محمد جودة	رئيساً للجنة
٢-	باسل أحمد أحمد أبو القمصان	نائب الرئيس
٣-	منير عبد الله عطيه البرش	عضواً
٤-	عامر محمد مصطفى السلطان	عضواً
٥-	إسماعيل عبد الرحمن إسماعيل أبو سخيلة	عضواً
٦-	محمد حسين خليل العسكري	عضواً
٧-	صالح أحمد صالح صالح	عضواً
٨-	خالد عمر محمد الكحلوت	عضواً
٩-	غسان عبد الرحمن عثمان تايه	عضواً
١٠-	أشرف محمد أحمد نصر	عضواً
١١-	محمد إبراهيم محمد أبو وردة	عضواً
١٢-	أحمد عياد محيسن	عضواً
١٣-	غسان محمد محمود الحجار	عضواً
١٤-	هناء خضر محمد الشناط	عضواً
١٥-	أسمهان فؤاد السويطي	عضواً



((٢))



ثانياً : مدة عمل اللجنة سنة تبدأ اعتباراً من ٢٠١١/١٢/٣٠ وتنتهي في ٢٠١٢/١٢/٢٩ أو لحين إجراء انتخابات البلديات أيهما أقرب .

ثالثاً : للجنة كامل الصلاحيات الممنوحة للمجلس البلدي الواردة بقانون الهيئات المحلية رقم ( ١ ) لسنة ١٩٩٧ وقانون تنظيم المدن رقم ٢٨ لسنة ١٩٣٦ م .

رابعاً : على جميع الجهات المختصة مراعاة تنفيذ هذا القرار كل فيما يخصه .

خامساً : يلغي كل ما يتعارض مع هذا القرار .

وتقبلوا فائق الشكر والاحترام،،،،

د. يوسف محمود المنسي


2012/2/29  
وزير الحكم المحلي

صورة	للسيد / وكيل الوزارة	=	=
	= مدير عام الوزارة	=	=
	= مدير المنطقة	=	=
	= مدير الشؤون الإدارية	=	=
	= المستشار القانوني بالوزارة	=	=
	= مدير عام دائرة الموازنات	=	=
	= مدير دائرة التوجيه والرقابة	=	=
	= مدير دائرة العلاقات العامة	=	=
	= اللجنة المركزية	=	=

ن س / ٢



# الاصول الثابتة لبلدية جباليا النزلة



رقم:  
التاريخ: 2013/08/06

السادة/ مركز الهندسة والتخطيط

أ.د. محمد زياده المحترم ،،،

**الموضوع: النسخة النهائية لسجلات الأصول الخاصة بالبلدية - النزلة**

تحية طيبة وبعد..

تهديكم بلدية جباليا - النزلة تحياتها، وإشارة إلى الموضوع أعلاه نحيطكم علماً  
بموافقتنا على محتويات النسخة النهائية لسجلات الأصول الثابتة الخاصة ببلدية  
جباليا - النزلة والتي قامت مؤخراً بتسجيلها الشركة الإستشارية (مركز الهندسة  
والتخطيط) بالتعاون مع طاقم البلدية، علماً بأنه تم تزويد البلدية بنسخة إلكترونية من  
السجلات النهائية والملاحق المكملة لها بتاريخ 2013/8/4 راجين من حضرتكم  
إتخاذ الإجراءات اللازمة بخصوص ذلك.

وتفضلوا بقبول فائق الإحترام والتقدير،،،

م. يوسف خلة  
مدير عام بلدية جباليا - النزلة  
6/8/13

## بلدية جباليا النزلة

### ملخص بيانات الاصول الثابتة

القيمة	الاهلاك	التكلفة المطبقة	فئات وتقسيمات الاصول
العادلة	المتراكم	في التقويم	
شيك	شيك	شيك	
<b>463,526,305</b>	<b>178,702,114</b>	<b>642,228,419</b>	<b>مجموع الأصول الثابتة</b>
<b>112,993,536</b>		<b>112,993,536</b>	<b>الأراضي</b>
112,993,536.0	-	112,993,536.0	مطورة
18,493,038.3	0	18,493,038.3	اراضي تحت الحدائق العامة والمنزهات
53,117,302.3	0	53,117,302.3	اراضي تحت المباني
10,501,963.3	0	10,501,963.3	اراضي ضمن تقسيم الصرف الصحي
30,879,774.3	0	30,879,774.3	اراضي ضمن تقسيم انظمة المياه
1,458.0	0	1,458.0	اراضي تحت الطرق
<b>18,302,300</b>	<b>8,765,995</b>	<b>27,068,295</b>	<b>الأبنية</b>
14,055,241	6,595,439	20,650,680	الابنية التجارية
10,092,346	6,063,734	16,156,080	مباني تاجيرية
3,962,895	531,705	4,494,600	اخرى
4,247,058	2,170,557	6,417,615	الأبنية المستخدمة للعمليات و تقديم الخدمات (تشغيلية)
1,067,227	572,348	1,639,575	مرافق الصرف الصحي
1,778,249	1,254,061	3,032,310	مباني المكاتب
1,401,582	344,148	1,745,730	مرافق الابار
<b>328,949,903</b>	<b>160,305,285</b>	<b>489,255,188</b>	<b>البنى التحتية</b>
38,512,638	17,728,990	56,241,628	أنظمة المياه
6,780,148	1,515,012	8,295,160	الابار
7,956,181	4,135,258	12,091,438	انخطوط الناقلة
224,807	212,545	437,352	المحابس والصمامات على الخطوط الناقلة
9,328,134	1,436,626	10,764,760	خزانات المياه
13,902,881	9,336,025	23,238,906	شبكات التوزيع
177,618	522,053	699,671	المحابس والصمامات على شبكات التوزيع
142,868	571,472	714,340	الدفاعات
<b>95,087,618</b>	<b>39,113,907</b>	<b>134,201,525</b>	<b>أنظمة الصرف الصحي</b>
670,273	623,091	1,293,365	محطات ضخ
16,955,347	5,213,553	22,168,900	خطوط ناقلة
77,461,998	33,277,262	110,739,260	شبكات التجميع

قائد فريق الإستشاري (مركز الهندسة والتخطيط)  
أ.د. محمد زيارة

1/2

مدير عام بلدية جباليا النزلة  
م. يوسف خلة

*م. يوسف خلة*

6/8/2013



*م. يوسف خلة*  
6/8/13


بلدية جباليا النزلة  
ملخص بيانات الاصول الثابتة

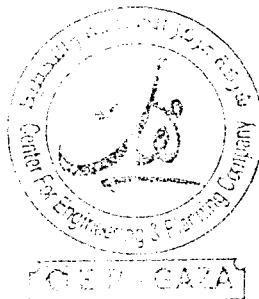
12,288,041	3,369,317	15,657,358	أنظمة صرف مياه الامطار
5,600,925	1,626,075	7,227,000	خطوط ناقلة
6,687,116	1,743,242	8,430,358	شبكات التجميع
6,170,124	4,653,832	10,823,956	الأنظمة الكهربائية
3475758	2,591,662	6,067,420	انارة الشوارع
2694366	2062170	4756536	مولدات
176,891,482	95,439,240	272,330,722	البنى التحتية العامة
141,548,438	62,681,015	204,229,453	طرق معبدة
26,630,964	15,214,461	41,845,425	طرق انترلوك
8,525,802	17,051,604	25,577,406	الطرق الترابية
139,219	139,219	278,438	طرق بسطورس
47,059	352,941	400,000	اشارات مرور
378,492	637,398	1,015,890	الآلات والمعدات
94,396	171,480	265,876	الأثاث المكتبي
2,915	1,249	4,164	قاعات الاجتماعات
22,377	67,465	89,842	المكاتب
44,367	44,367	88,734	الكراسي
13,938	16,713	30,651	الطاوولات الخشبية
1,477	6,523	8,000	الكنب
9,322	35,163	44,485	الخزائن
284,096	465,918	750,014	المعدات المكتبية
20,820	41,640	62,460	ماكينات التصوير
33,030	70,762	103,792	اجهزة المكتب العامة
172,648	248,104	420,752	اجهزة كومبيوتر وملحقاتها
43,118	82,190	125,308	اجهزة كهربائية
14,480	23,222	37,702	اجهزة المساحة
2,902,074	8,993,436	11,895,510	المركبات
11,431	85,729	97,160	مركبات صالون
11,975	131,275	143,250	مركبات نضج
115,122	1,134,078	1,249,200	مركبات مع سلة ( ونش )
1,117,340	2,526,160	3,643,500	آلات ثقيلة
651,348	3,998,452	4,649,800	مركبات جمع نفايات
985,767	1,026,833	2,012,600	مركبات النقل والشحن
9,091	90,909	100,000	اخرى


قائد فريق الاستشاري (مركز الهندسة والتخطيط)  
أ.د. محمد زيارة

2/2

مدير عام بلدية جباليا النزلة  
م. يوسف خلة

  
6/8/2013



  
6/8/13