











CONTATO

-  Mogi Guaçu - SP
-  67 981566335
-  alaneleuterioci@gmail.com
-  @geotif.py
-  @alaneleuterio

HABILIDADES

- ● ● ● QGIS
- ● ● ● ArcGIS
- ● ● ● Google Earth Engine
- ● ● ● Python
- ● ● ● Banco de Dados PostgreSQL
- ● ● ● Pacote Office

PROJETOS

-  Microempreendedor Individual (MEI).
-  Artigos no âmbito de gestão e avaliação de Micro bacia Hidrográfica e Planos de Gestão Integrada de Resíduos Sólidos.
-  TCC: Uso dos índices espectrais NDVI e NDWI para avaliação de Unidade de Conservação do Pantanal Sul-matogrossense.

IDIOMA

- ◆ Português (idioma de origem)
- ◆ Inglês - Intermediário
- ◆ Espanhol - Intermediário

ALAN DOS SANTOS ELEUTÉRIO

ANALISTA EM GEOPROCESSAMENTO E CONTROLE FLORESTAL

Brasileiro, natural de Campo Grande - MS
24 anos

PERFIL PESSOAL

Atualmente envolvido em projetos de otimização de estudos em geoprocessamento com uso de linguagens de programação, de maneira a permitir melhor comunicação entre etapas de planejamento, controle e gestão florestal.

EXPERIÊNCIA PROFISSIONAL

MTL Comércio e Reciclagem de madeira | junho de 2022 | tempos atuais

Analista em Geoprocessamento e Controle Florestal

Avaliação de florestas de eucalipto utilizando geoprocessamento, elaboração de microplanejamento florestal e mapas de transporte. Uso de linguagem de programação JavaScript e Python aplicado a soluções de controle e automatização de processos.

Innovatech Gestão | julho de 2021 | junho de 2022

Analista em Geoprocessamento

Elaboração de materiais técnicos no setor florestal utilizando geoprocessamento, estudos de prospecção, uso de linguagem de programação JavaScript e Python aplicado à soluções de plantio e automatização de processos.

Deméter Engenharia | julho de 2020 | julho de 2021

Apoio Técnico - Geógrafo

Práticas em georreferenciamento, vetorização de matrículas rurais e urbanas, cartas temáticas de caráter técnico. Elaboração de planos de gestão de resíduos sólidos e apoio técnico na elaboração e tratamento de dados SIG, planilhas e textos.

IBGE | julho de 2020 | julho de 2021

Agente de pesquisa - PNAD Contínua

Levantamentos de campo em centros urbanos e rurais da Pesquisa Nacional por Amostragem Domiciliar Contínua.

EXPERIÊNCIA PROFISSIONAL

Geografia Bacharelado - Graduado

Universidade Federal de Mato Grosso do Sul | junho de 2016 - Dez de 2020

- Geoprocessamento, Sensoriamento Remoto, Estatística e Ciências Sociais.

Pós Graduação em Geoprocessamento - Graduando

Unyleya | agosto de 2022 - Abril de 2023

- Geoprocessamento aplicado, banco de dados geográficos, sensoriamento remoto e vants, processamento de dados geográficos.