



UNIVERSIDAD MARIANO GÁLVEZ DE GUATEMALA

MANUAL DE USUARIO MAP PROJECT

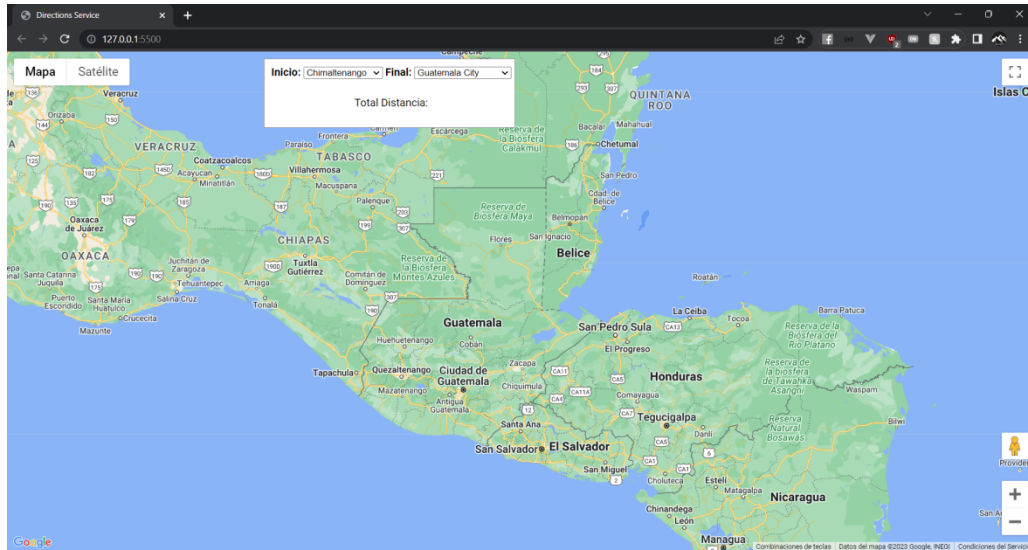
Bernardo Samuel Atz Morales
Axcel Omar Santizo Ixpatá
José Alexander Sey Sirin
Irma Yolanda Chacón Tzay

Manual de Usuario: Programa para Calcular la Distancia Más Corta entre A y B

¡Bienvenido al programa para calcular la distancia más corta entre dos puntos, A y B! Este manual te guiará a través del proceso de uso del programa. Sigue los pasos a continuación para obtener los resultados deseados:

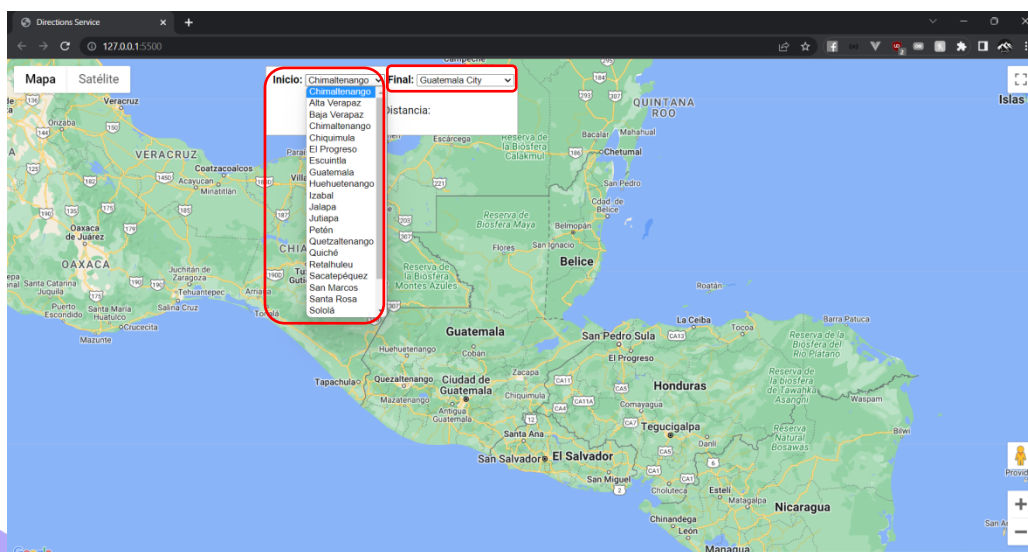
Paso 1: Inicio del programa

- Abre el programa en tu navegador. Asegúrate de tener instalada la última versión del programa para obtener los mejores resultados.



Paso 2: Introducción de las ubicaciones

- En el interfaz del programa, encontrarás dos campos donde se puedes elegir las dos ubicaciones de los puntos A y B. Ingresas las ubicaciones correspondientes a los puntos de los que deseas calcular la distancia más corta.

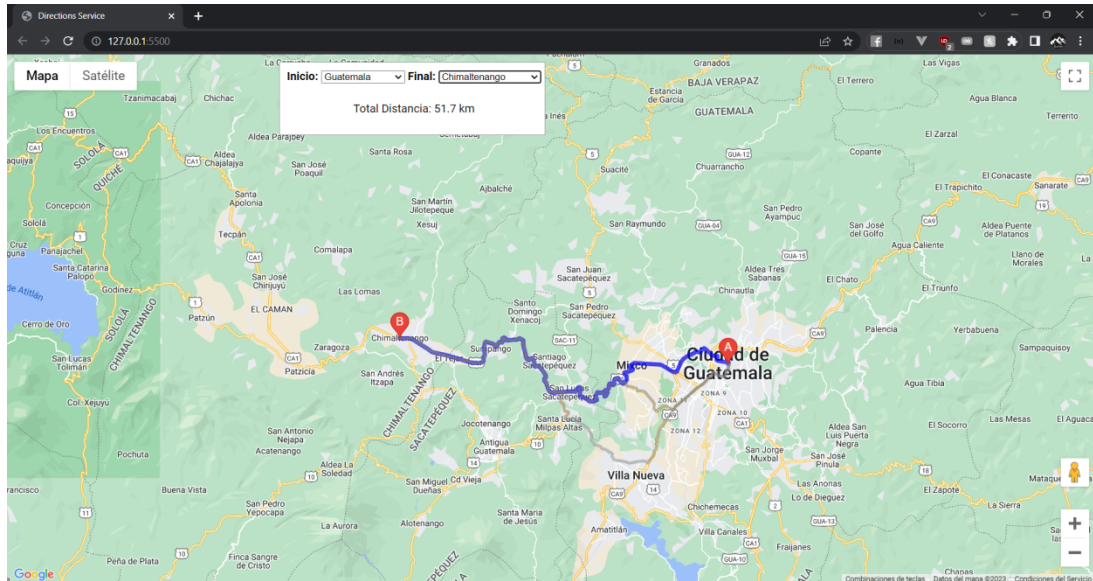


Paso 3: Cálculo de la distancia

- Una vez que hayas ingresado las dos ubicaciones el programa calculará la ruta más corta para recorrer dicha distancia.

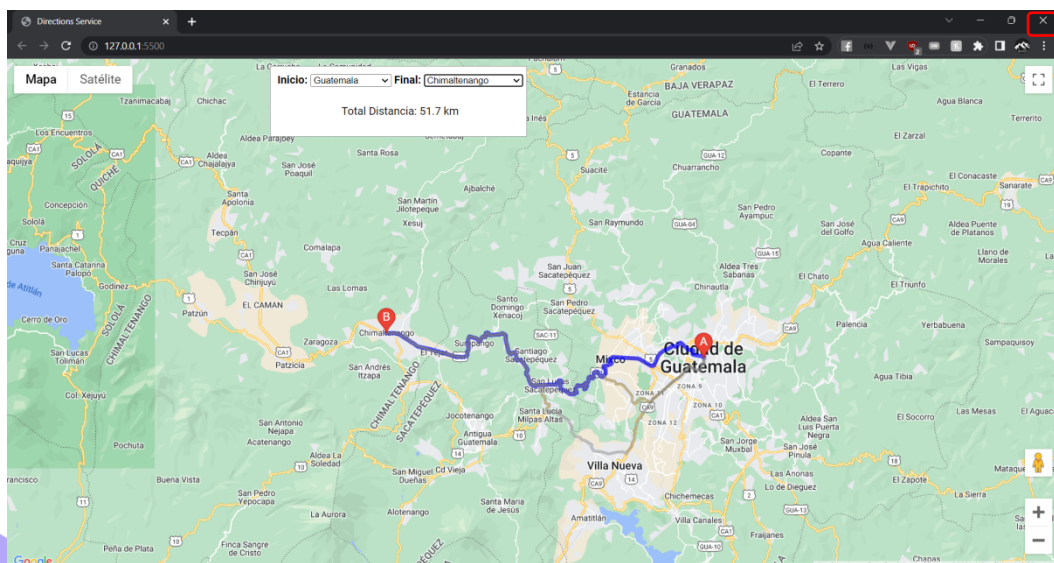
Paso 4: Visualización de los resultados

- Después de que el programa haya realizado los cálculos, mostrará en la interfaz el resultado de la distancia más corta entre los puntos A y B remarcada de color azul, la distancia más larga remarcada de color gris y los kilómetros que se recorrerá en la distancia más corta.



Paso 5: Fin del programa

- Si deseas calcular la distancia entre otros puntos A y B, simplemente repite los pasos del 2 al 4. Si deseas cerrar el programa solo cierra tu navegador.



¡Disfruta usando nuestro programa para calcular la distancia más corta entre dos puntos A y B!