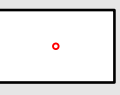
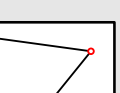



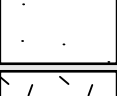
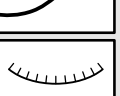




Větrná propast

0 5 10 m

Délka: 610 m
Převýšení: 125 m
Objevil: ZO ČSS 6-28 Babická speleologická skupina 1996 – 2008
Měřili: Ladislav Blažek, Petr Vodák, Jan Morávek, Zdenek Stloukal, Martin Suchomel, Lenka Blažková,
Roman Lička, Viktor Čížek, Petra Holubcová 1998 – 2013
Kreslil: Ladislav Blažek 2004 – 2009

Legenda

- | | | |
|----------------------------------------------------------------------------------------------------------------------|-----------------------------------------------------------------------------------------------------|-------------------------------------------------------------------------------------------------------|
|  měříčský bod (nestabilizovaný) |  komín |  ohraničení |
|  polygonový tah |  sklon chodby |  vodní plocha |
|  vchod |  vrstevnice |  písek |
|  stěna |  svah |  štěrk |
|  stupeň |  kameny |  sintrové náteky |
|  převis |  hrany kamenů | |
|  změna výšky stropu |  kamenné bloky | |