

# INFORME METEOROLÓGICO

Bollullos Par del Cond

05/11/2022



GOBIERNO  
DE ESPAÑA

VICEPRESIDENCIA  
TERCERA DEL GOBIERNO  
MINISTERIO  
PARA LA TRANSICIÓN ECOLÓGICA  
Y EL RETO DEMOGRÁFICO



Tragsa  
Grupo Tragsa

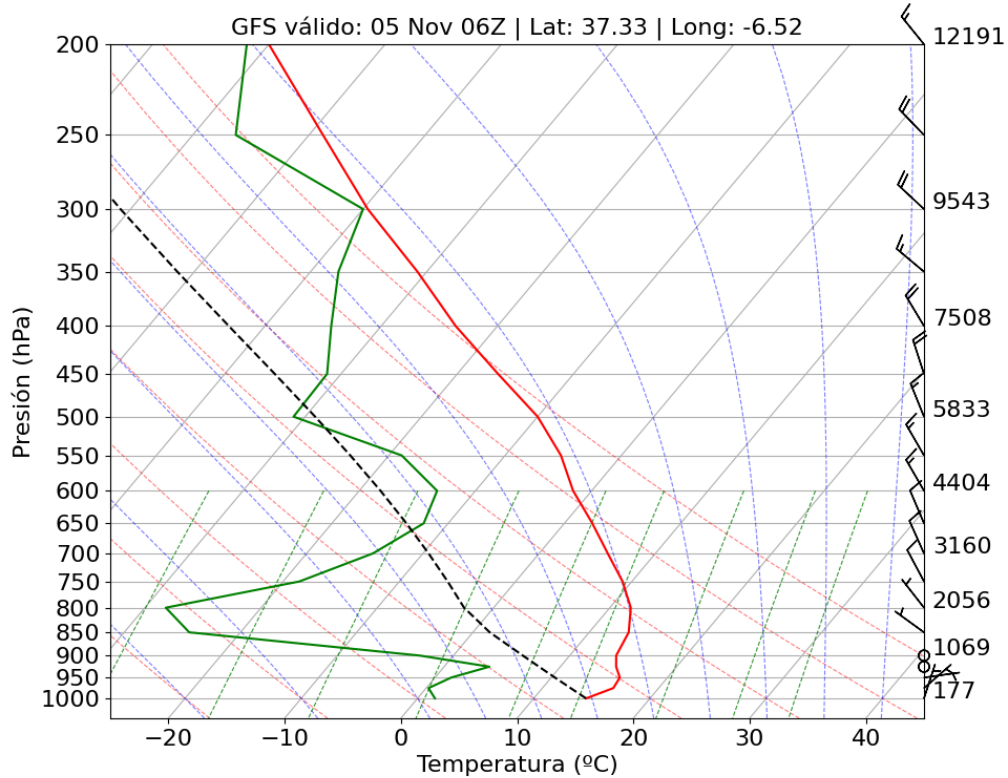
**Municipio:** Bollullos Par del Condado

**Provincia:** Huelva

**Lat:** 37.33

**Long:** -6.52

**Altitud:** 0.00



# INFORME METEOROLÓGICO

Bollullos Par del Cond

05/11/2022



GOBIERNO  
DE ESPAÑA

VICEPRESIDENCIA  
TERCERA DEL GOBIERNO  
MINISTERIO  
PARA LA TRANSICIÓN ECOLÓGICA  
Y EL RETO DEMOGRÁFICO



Tragsa  
GrupoTragsa

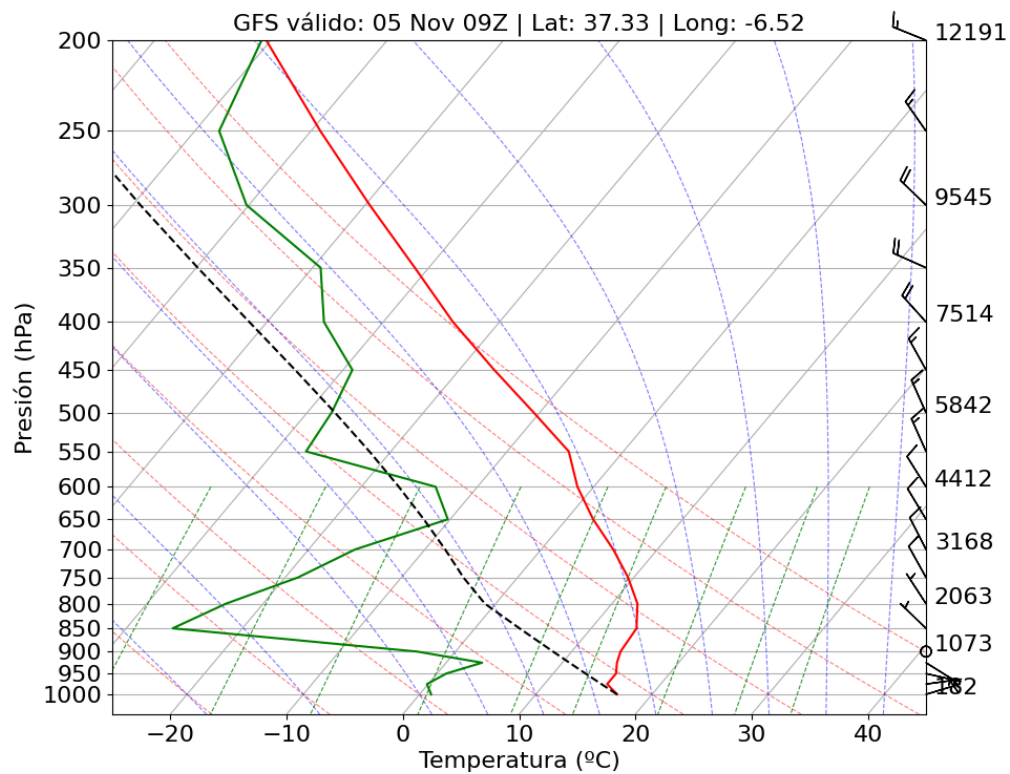
**Municipio:** Bollullos Par del Condado

**Provincia:** Huelva

**Lat:** 37.33

**Long:** -6.52

**Altitud:** 0.00



# INFORME METEOROLÓGICO

Bollullos Par del Cond

05/11/2022



GOBIERNO  
DE ESPAÑA

VICEPRESIDENCIA  
TERCERA DEL GOBIERNO  
MINISTERIO  
PARA LA TRANSICIÓN ECOLÓGICA  
Y EL RETO DEMOGRÁFICO



Tragsa  
GrupoTragsa

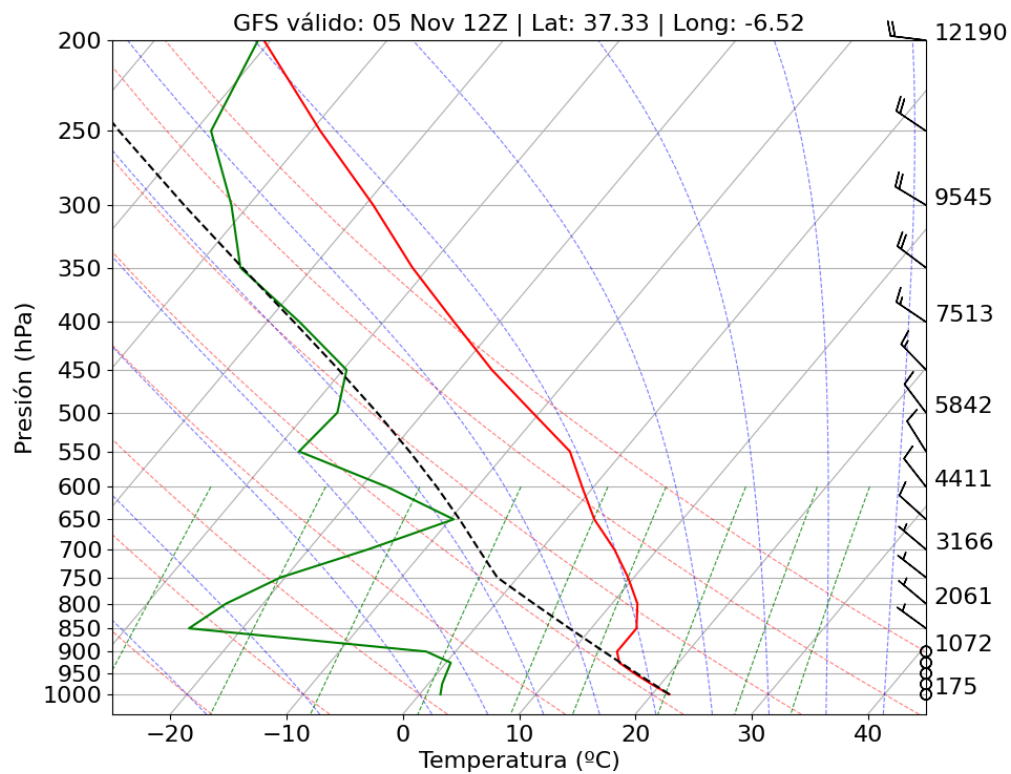
**Municipio:** Bollullos Par del Condado

**Provincia:** Huelva

**Lat:** 37.33

**Long:** -6.52

**Altitud:** 0.00



# INFORME METEOROLÓGICO

Bollullos Par del Cond

05/11/2022



GOBIERNO  
DE ESPAÑA

VICEPRESIDENCIA  
TERCERA DEL GOBIERNO  
MINISTERIO  
PARA LA TRANSICIÓN ECOLÓGICA  
Y EL RETO DEMOGRÁFICO



Tragsa  
GrupoTragsa

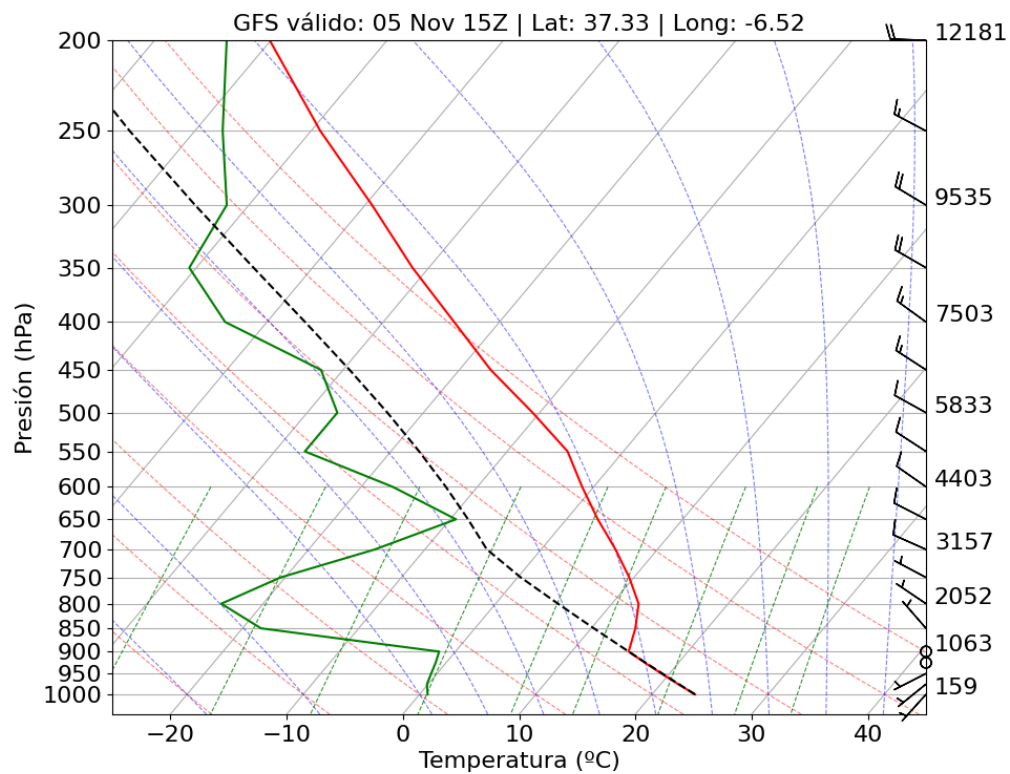
**Municipio:** Bollullos Par del Condado

**Provincia:** Huelva

**Lat:** 37.33

**Long:** -6.52

**Altitud:** 0.00



# INFORME METEOROLÓGICO

Bollullos Par del Cond

05/11/2022



GOBIERNO  
DE ESPAÑA

VICEPRESIDENCIA  
TERCERA DEL GOBIERNO  
MINISTERIO  
PARA LA TRANSICIÓN ECOLÓGICA  
Y EL RETO DEMOGRÁFICO



Tragsa  
GrupoTragsa

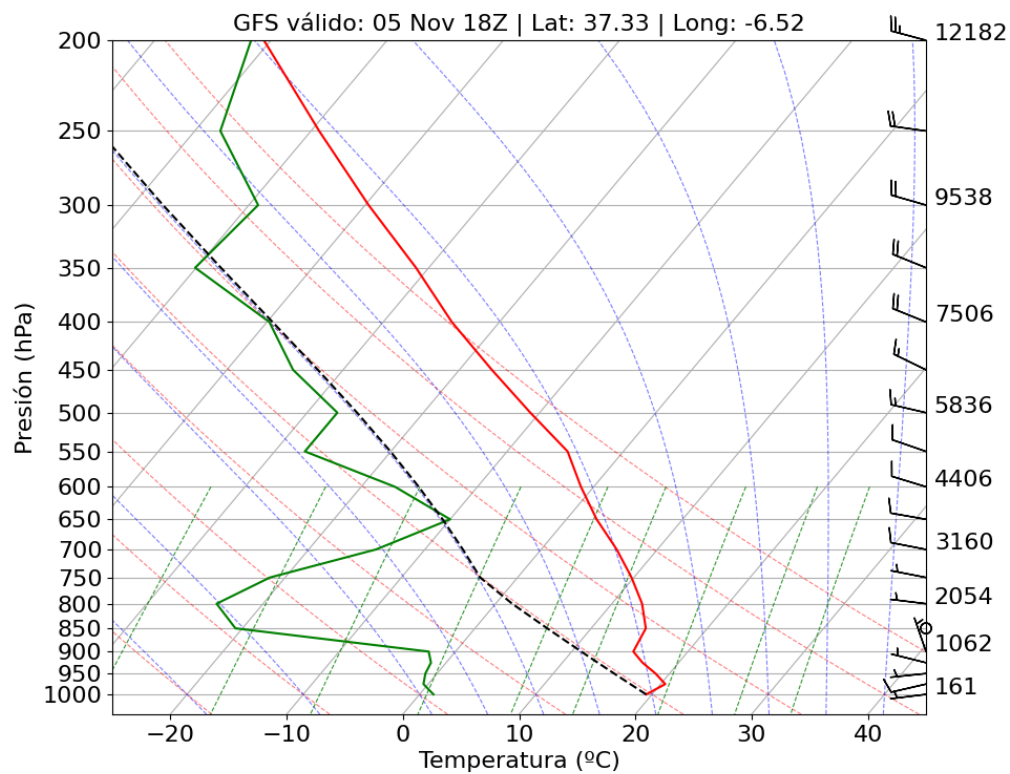
**Municipio:** Bollullos Par del Condado

**Provincia:** Huelva

**Lat:** 37.33

**Long:** -6.52

**Altitud:** 0.00



# INFORME METEOROLÓGICO

Bollullos Par del Cond

05/11/2022



GOBIERNO  
DE ESPAÑA

VICEPRESIDENCIA  
TERCERA DEL GOBIERNO  
MINISTERIO  
PARA LA TRANSICIÓN ECOLÓGICA  
Y EL RETO DEMOGRÁFICO



Tragsa  
GrupoTragsa

**Municipio:** Bollullos Par del Condado

**Provincia:** Huelva

**Lat:** 37.33

**Long:** -6.52

**Altitud:** 0.00

