

# Raport Rekomendacji Tras Turystycznych

Region: Gdańsk  
Data: 2025-06-15

# Spis Treści

Placeholder for table of contents

0

# 1. Podsumowanie wykonawcze

Analiza 19 tras. Średnia długość: 9.4 km. Średni komfort pogodowy: 70/100.

## 2. Szczegółowe opisy rekomendowanych tras

### 2.1 Stadtrundgang Danzig

Długość: 1.7 km

Kategoria: rodzinna

Ocena: 3.0/5

Komfort pogodowy: 70/100

Czas przejścia: 27min

Punkty charakterystyczne: Schronisko: Górskie, Szczyt: Wysoki, Przełęcz: Łąkowa

Ostrzeżenia: Uwaga: w niektórych miejscach szlak bywa śliski po opadach.

Aspekty recenzji: szlak, widok

Daty recenzji: 03.03.23, 03.03.23

### 2.2 Pomeranian Way of St. James: Sobieszewo - Gdansk-Oliwa

Długość: 31.6 km

Kategoria: sportowa

Ocena: 3.2/5

Komfort pogodowy: 70/100

Czas przejścia: 8h 9min

Punkty charakterystyczne: Szczyt: Wysoki

Ostrzeżenia: Ostrzeżenie: odcinki terenowe mogą być śliskie po deszczu.

Aspekty recenzji: szlak, widok

Daty recenzji: 15.05.2025, 03.03.23

### 2.3 Danzig Strand Walk

Długość: 24.9 km

Kategoria: sportowa

Ocena: 3.8/5

Komfort pogodowy: 70/100

Czas przejścia: 6h 15min

Punkty charakterystyczne: Schronisko: Górskie, Przełęcz: Łąkową, Szczyt: Wysoki

Ostrzeżenia: Zwróć uwagę na błotniste odcinki po deszczu.

Aspekty recenzji: szlak

Daty recenzji: 18-06-2021, 01.07.2025

### 2.4 Oliwa Park Trail

Długość: 2.5 km

Kategoria: rodzinna

Ocena: 2.0/5

Komfort pogodowy: 70/100

Czas przejścia: 38min

Punkty charakterystyczne: Schronisko: Górskie, Przełęcz: Łąkową

Ostrzeżenia: Uwaga: w niektórych miejscach szlak bywa śliski po opadach.

Aspekty recenzji: szlak, widok, trudność

Daty recenzji: 03.03.23, 15.05.2025

### 2.5 Green Gdańsk

Długość: 10.2 km  
Kategoria: ogólna  
Ocena: 3.5/5  
Komfort pogodowy: 70/100  
Czas przejścia: 2h 45min  
Punkty charakterystyczne: Schronisko: Górskie, Szczyt: Wysoki, Przełęcz: Łąkowa  
Ostrzeżenia: Zwróć uwagę na błotniste odcinki po deszczu.  
Daty recenzji: 18-06-2021, 05/06/22

## 2.6 Spacer po Gdańsku

Długość: 5.0 km  
Kategoria: ogólna  
Ocena: 3.0/5  
Komfort pogodowy: 70/100  
Czas przejścia: 1h 16min  
Punkty charakterystyczne: Schronisko: Górskie, Szczyt: Wysoki, Przełęcz: Łąkowa  
Ostrzeżenia: Uwaga: w niektórych miejscach szlak bywa śliski po opadach.  
Daty recenzji: 22.09.2024, 18-06-2021

## 2.7 Dolina Zgniłych Mostów

Długość: 4.2 km  
Kategoria: rodzinna  
Ocena: 4.5/5  
Komfort pogodowy: 70/100  
Czas przejścia: 1h 4min  
Punkty charakterystyczne: Schronisko: Górskie, Przełęcz: Łąkową, Szczyt: Wysoki  
Ostrzeżenia: Uwaga: w niektórych miejscach szlak bywa śliski po opadach.  
Aspekty recenzji: widok, trudność  
Daty recenzji: 18-06-2021, 05/06/22

## 2.8 Wzdłuż Potoku Oruńskiego

Długość: 4.3 km  
Kategoria: rodzinna  
Ocena: 2.2/5  
Komfort pogodowy: 70/100  
Czas przejścia: 1h 6min  
Punkty charakterystyczne: Schronisko: Górskie, Przełęcz: Łąkową  
Ostrzeżenia: Zwróć uwagę na błotniste odcinki po deszczu.  
Aspekty recenzji: szlak, trudność  
Daty recenzji: 01.07.2025, 01.07.2025

## 2.9 Jelitkowo - Molo w Brzeźnie

Długość: 5.5 km  
Kategoria: ogólna  
Ocena: 3.8/5  
Komfort pogodowy: 70/100  
Czas przejścia: 1h 23min  
Ostrzeżenia: Uwaga: w niektórych miejscach szlak bywa śliski po opadach.

Aspekty recenzji: widok  
Daty recenzji: 03.03.23, 01.07.2025

## 2.10 Brama Zielona-Fontanna Neptuna

Długość: 6.4 km  
Kategoria: ogólna  
Ocena: 4.2/5  
Komfort pogodowy: 70/100  
Czas przejścia: 1h 39min  
Punkty charakterystyczne: Przełęcz: Łąkowa  
Ostrzeżenia: Uwaga: w niektórych miejscach szlak bywa śliski po opadach.  
Aspekty recenzji: szlak, widok  
Daty recenzji: 15.05.2025, 01.07.2025

## 2.11 Relikt wojenny-Mahnmal Westerplatte

Długość: 3.5 km  
Kategoria: rodzinna  
Ocena: 3.8/5  
Komfort pogodowy: 70/100  
Czas przejścia: 54min  
Punkty charakterystyczne: Schronisko: Górskie  
Ostrzeżenia: Uwaga: w niektórych miejscach szlak bywa śliski po opadach.  
Aspekty recenzji: widok, trudność  
Daty recenzji: 22.09.2024, 05/06/22

## 2.12 Mewia Łacha - Świbno

Długość: 6.7 km  
Kategoria: ogólna  
Ocena: 3.5/5  
Komfort pogodowy: 70/100  
Czas przejścia: 1h 41min  
Punkty charakterystyczne: Schronisko: Górskie, Przełęcz: Łąkową  
Ostrzeżenia: Uwaga: w niektórych miejscach szlak bywa śliski po opadach.  
Aspekty recenzji: widok, trudność  
Daty recenzji: 15.05.2025, 15.05.2025

## 2.13 Fortyfikacje Biskupia Górka

Długość: 6.7 km  
Kategoria: ogólna  
Ocena: 1.8/5  
Komfort pogodowy: 70/100  
Czas przejścia: 1h 50min  
Punkty charakterystyczne: Schronisko: Górskie, Przełęcz: Łąkową  
Ostrzeżenia: Zwróć uwagę na błotniste odcinki po deszczu.  
Aspekty recenzji: trudność  
Daty recenzji: 01.07.2025, 03.03.23

## 2.14 Wyspa Sobieszewska: aktywna sobota

Długość: 27.1 km

Kategoria: sportowa

Ocena: 3.0/5

Komfort pogodowy: 70/100

Czas przejścia: 6h 50min

Punkty charakterystyczne: Schronisko: Górskie, Przełęcz: Łąkową, Szczyt: Wysoki

Ostrzeżenia: Zwróć uwagę na błotniste odcinki po deszczu.

Aspekty recenzji: szlak, trudność

Daty recenzji: 18-06-2021, 15.05.2025

## 2.15 Jezioro Otomińskie i mokradła

Długość: 14.6 km

Kategoria: ekstremalna

Ocena: 1.5/5

Komfort pogodowy: 70/100

Czas przejścia: 4h 20min

Punkty charakterystyczne: Schronisko: Górskie, Przełęcz: Łąkową, Szczyt: Wysoki

Ostrzeżenia: Uwaga: w niektórych miejscach szlak bywa śliski po opadach.

Aspekty recenzji: widok, trudność

Daty recenzji: 15.05.2025, 15.05.2025

## 2.16 Park Oliwski – Dolina Radości

Długość: 7.8 km

Kategoria: ogólna

Ocena: 3.0/5

Komfort pogodowy: 70/100

Czas przejścia: 2h 6min

Punkty charakterystyczne: Schronisko: Górskie, Przełęcz: Łąkową, Szczyt: Wysoki

Ostrzeżenia: Ostrzeżenie: odcinki terenowe mogą być śliskie po opadach.

Aspekty recenzji: trudność

Daty recenzji: 05/06/22, 01.07.2025

## 2.17 Szlak Fortyfikacji – Twierdza Wisłoujście

Długość: 3.2 km

Kategoria: rodzinna

Ocena: 1.5/5

Komfort pogodowy: 70/100

Czas przejścia: 49min

Punkty charakterystyczne: Schronisko: Górskie, Przełęcz: Łąkową

Ostrzeżenia: Uwaga: w niektórych miejscach szlak bywa śliski po opadach.

Aspekty recenzji: widok

Daty recenzji: 01.07.2025, 18-06-2021

## 2.18 Trójmiejski Park Krajobrazowy – Matemblewo

Długość: 9.5 km

Kategoria: ogólna

Ocena: 1.5/5

Komfort pogodowy: 70/100

Czas przejścia: 2h 34min

Punkty charakterystyczne: Schronisko: Górskie, Przełęcz: Łąkową

Ostrzeżenia: Zwróć uwagę na błotniste odcinki po deszczu.

Aspekty recenzji: szlak, widok, trudność

Daty recenzji: 05/06/22, 01.07.2025

## 2.19 Spacer po Starym Mieście

Długość: 3.0 km

Kategoria: rodzinna

Ocena: 4.0/5

Komfort pogodowy: 70/100

Czas przejścia: 46min

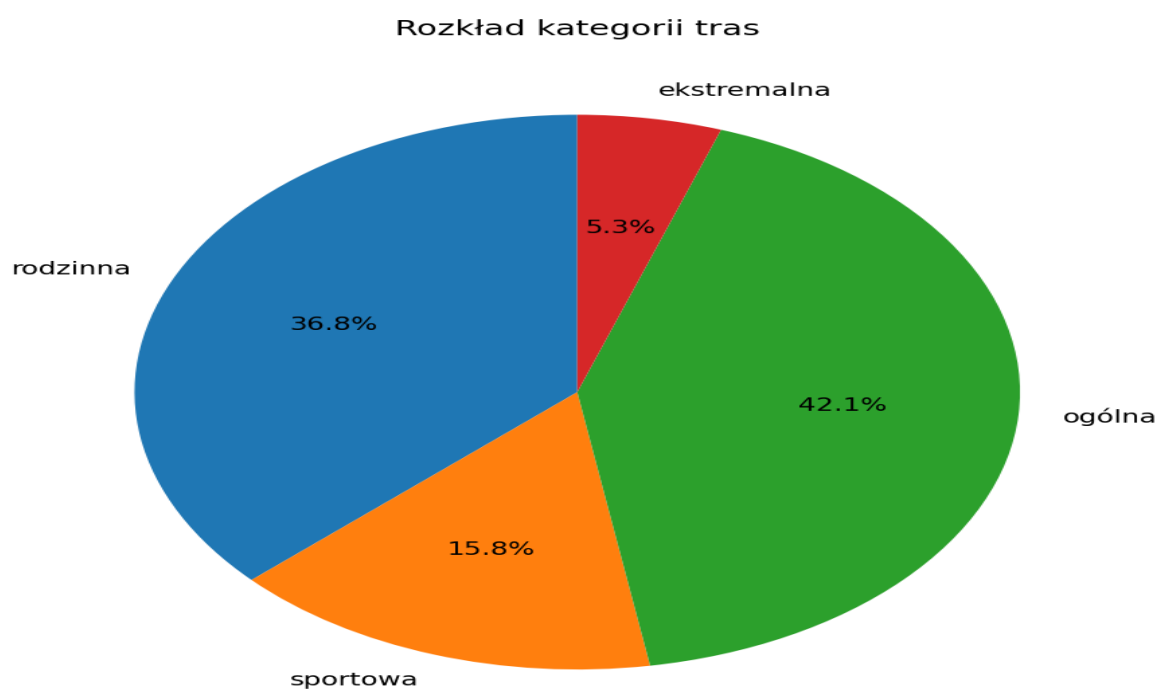
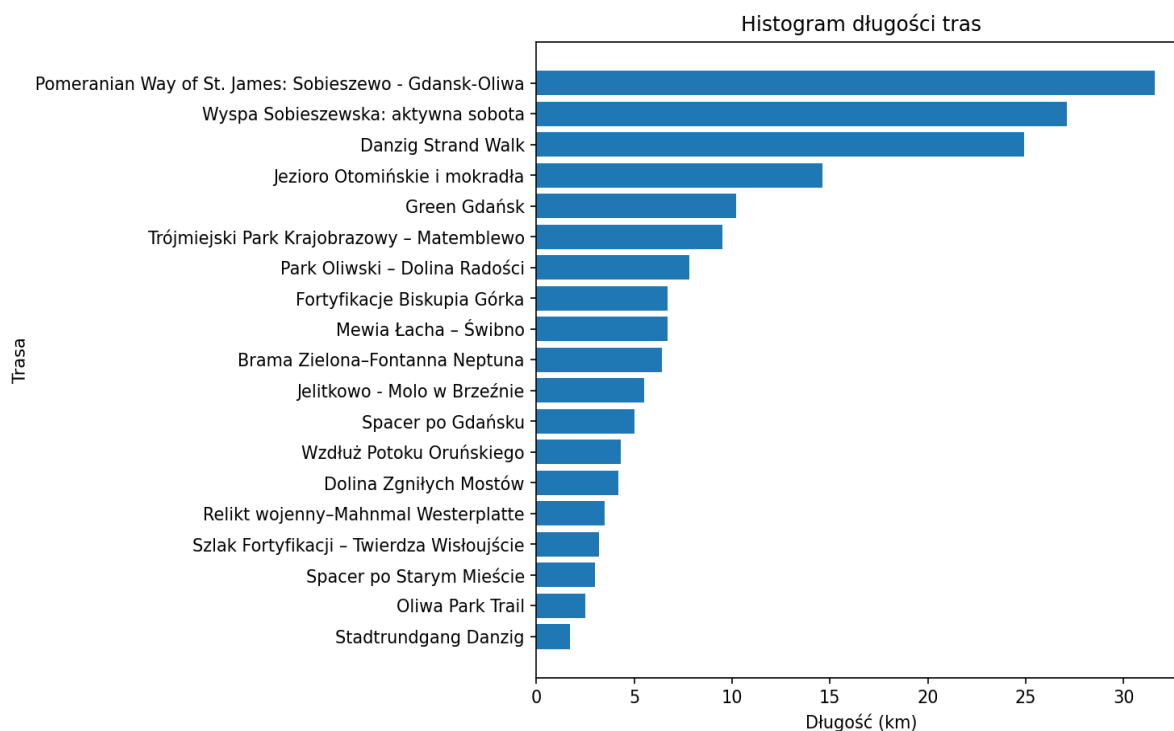
Punkty charakterystyczne: Schronisko: Górskie, Szczyt: Wysoki, Przełęcz: Łąkowa

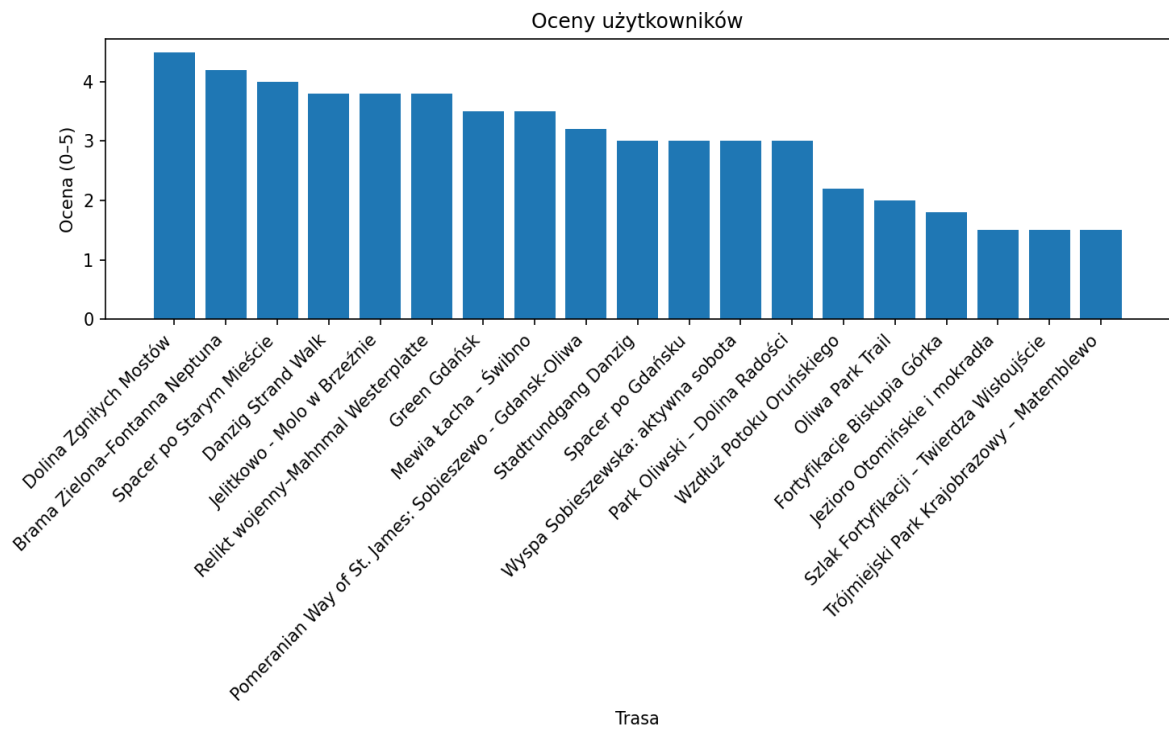
Ostrzeżenia: Uwaga: w niektórych miejscach szlak bywa śliski po opadach.

Daty recenzji: 05/06/22, 15.05.2025



### 3. Wykresy porównawcze





## 4. Tabela zbiorcza tras

Lp	Nazwa	Długość	Kategoria	Ocena	Komfort
1	Stadtrundgang Danzig	1.7	rodzinna	3.0	70
2	Pomeranian Way of St. James: Sobieszewo - Gdansk-Oliwa	31.6	sportowa	3.2	70
3	Danzig Strand Walk	24.9	sportowa	3.8	70
4	Oliwa Park Trail	2.5	rodzinna	2.0	70
5	Green Gdańsk	10.2	ogólna	3.5	70
6	Spacer po Gdańsku	5.0	ogólna	3.0	70
7	Dolina Zgniłych Mostów	4.2	rodzinna	4.5	70
8	Wzdłuż Potoku Oruńskiego	4.3	rodzinna	2.2	70
9	Jelitkowo - Molo w Brzeźnie	5.5	ogólna	3.8	70
10	Brama Zielona-Fontanna Neptuna	6.4	ogólna	4.2	70
11	Relikt wojenny-Mahnmal Westerplatte	3.5	rodzinna	3.8	70
12	Mewia Łacha - Świbno	6.7	ogólna	3.5	70
13	Fortyfikacje Biskupia Górka	6.7	ogólna	1.8	70
14	Wyspa Sobieszewska: aktywna sobota	27.1	sportowa	3.0	70
15	Jezioro Otomieńskie i mokradła	14.6	ekstremalna	1.5	70
16	Park Oliwski - Dolina Radości	7.8	ogólna	3.0	70
17	Szlak Fortyfikacji - Twierdza Wisłoujście	3.2	rodzinna	1.5	70
18	Trójmiejski Park Krajobrazowy - Matemblewo	9.5	ogólna	1.5	70

Lp	Nazwa	Długość	Kategoria	Ocena	Komfort
19	Spacer po Starym Mieście	3.0	rodzinna	4.0	70