



T.C.
SAKARYA ÜNİVERSİTESİ

BİLGİSAYAR VE BİLİŞİM BİLİMLERİ FAKÜLTESİ
BİLGİSAYAR MÜHENDİSLİĞİ BÖLÜMÜ
WEB TEKNOLOJİLERİ PROJE RAPORU

TEKİRDAĞ HAKKINDA BİR WEB SAYFASI

B211210377 - Berat ÖZDİN

1.Öğretim B Şubesi

Dersi Veren Öğretim Üyesi : Dr. Öğr. Üyesi Hüseyin ESKİ

Proje Github Repo Linki: <https://github.com/beratozdin/web-teknolojileri>

Projenin Canlı Linki: <https://b211210377.000webhostapp.com/>

SAKARYA

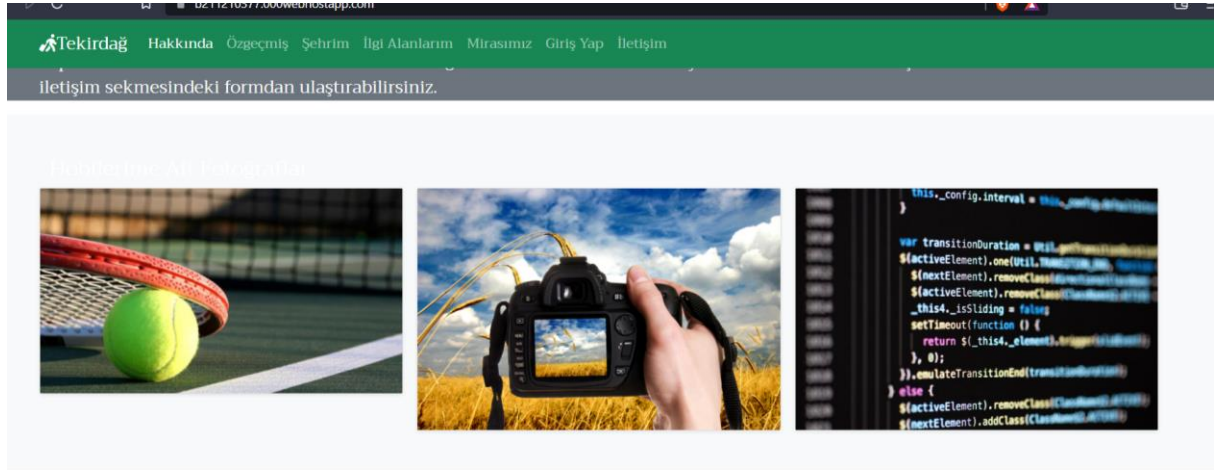
Mayıs, 2022

Web Teknolojileri Dersi

PROJENİN SAYFALARI VE AÇIKLAMALARI

1)Hakkımda

Bu sayfa temel olarak kendimi biraz tanıttım ve hobilerime ait birkaç resim koydum. Bootstrap ile bir navbar oluşturdum. bg-success arkaplan rengini kullandım. Fotoğraflar için album kullandım. Aşağıda da bir footer ekledim.



Ben Berat,

Bilgisayar Mühendisliği öğrencisiyim.

Hobilerim tenis, kod yazmak ,fotoğraf çekmek.

Şu an Sakarya Üniversitesi'nde eğitimimi sürdürüyorum

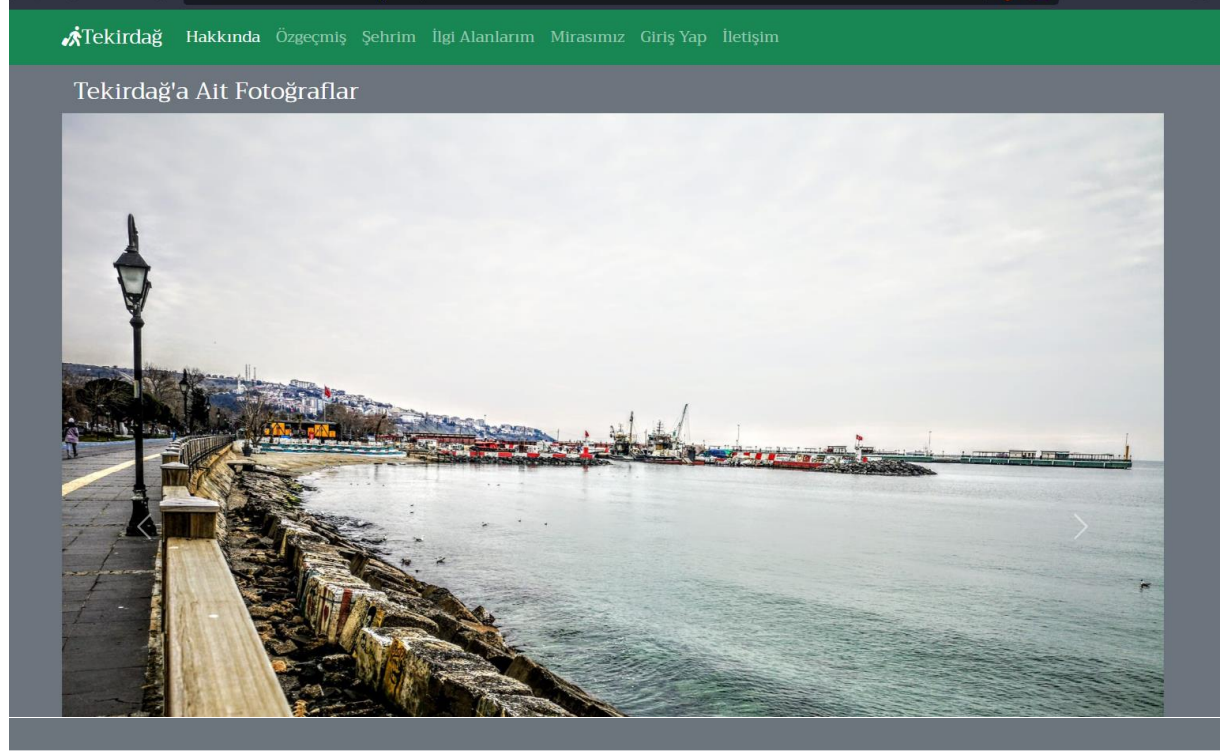
İstanbul'da doğdum. Ancak doğduğumdan beri Tekirdağ'da yaşıyorum.

Yazılımla ilgilenirim. Boş zamanlarımda genellikle kodlama yaparım.

Berat Özden tarafından 2022 yılında Sakarya Üniversitesi Web Teknolojileri dersi kapsamında hazırlanmıştır.

2)Şehrim

Bu sayfada bir adet slider oluşturup Tekirdağ'a ait 4 resmi bu slider'a yerleştirdim ve üzerine tıklandığında her resim kendi sayfasına gidiyor. Ve kısaca Tekirdağ'ı tanıtan bir paragraf yer alıyor.



Kısaca Tekirdağ'ı Tanıyalım

Tekirdağ, Türkiye'nin bir ili ve en kalabalık yirmi ikinci şehridir.

Tekirdağ nüfusu 2021 yılına göre 1.107.491'dir.[1] Marmara Bölgesi'nin Trakya yakasında bulunur; doğuda İstanbul, güneyde Marmara Denizi ve Çanakkale, batıda Edirne, kuzeyde Kırklareli ve kuzeydoğuda Karadeniz ile çevrilidir. 2012 yılında nüfusu 750.000'i geçen 14 adet il TBMM'de kabul edilen kanun ile büyükşehir statüsü kazandığı için Türkiye'nin 30 büyükşehirinden biridir. 30 Mart 2014'te yapılan yerel seçimlerin ardından resmen büyükşehir belediyeciliği ile yönetilmeye başlamıştır, hizmet sahası 6.190 km² olarak tüm il sınırlarıdır. Bu kanunla üç yeni ilçe kurulmuştur. Bunlar, Süleymanpaşa, Kapaklı ve Ergene'dir. Bu ilçelerle birlikte toplam ilçe sayısı on birdir.

Tekirdağ, ilin batısında yer alan en yüksek tepesini 945 m. rakımlı Ganos Dağı (Işıklar Dağı)'nın oluşturduğu Tekir Dağları hariç genelde düzlüktür. Kuzeyde ilin en önemli akarsuyu olan Ergene nehri bulunur. Ergene yarattığı alüvyonlu ovaların verimliliğiyle il nüfusunun büyük bir kısmını çevresindeki yerleşimlere toplamıştır. Tekirdağ'ın bitki örtüsü Marmara Denizi kıyısında makilik, dağlık alanlarda ormanlık, diğer yerlerde ise step özelliği gösterir.

Genel iklim özellikleri Akdeniz iklimi ve Karasal iklimin bir birleşimidir. Marmara Denizi çevresinde görülen bu iklime Marmara iklimi de denir. Bir tür geçiş iklimi olan bu iklimde yazlar kurak ve sıcak, bahar ve kış ayları yağışlı

3) Özgeçmiş

Bu sayfada temel olarak kendi özgeçmişimi oluşturdum. Semantic elementler olan header, article, aside gibi etiketleri kullandım.

 [Hakkında](#) [Özgeçmiş](#) [Şehrim](#) [İlgi Alanlarım](#) [Mirasımız](#) [Giriş Yap](#) [İletişim](#)

Özgeçmiş

Eğitim Bilgileri

Sakarya Üniversitesi 2016-2022

Yabancı Dil

İngilizce

Programlama Dilleri

C, C++, Java, Asp.Net, Html, Css, Bootstrap

Projeler

- Bitirme Konu: Oltalama Sitesi Tespiti
- Tasarım Konu: Araç Sınıflandırma
- Yazılım Konu: Devops

Berat Özden tarafından 2022 yılında Sakarya Üniversitesi Web Teknolojileri dersi kapsamında hazırlanmıştır.

4) İlgi Alanlarım

Bu sayfada ilgi alanım olan kriptopara sektörüyle ilgili olarak internet üzerinden ücretsiz hizmet veren bir kriptopara API'dan verileri çekip html sayfasında bastırdım.

[Tekirdağ](#) [Hakkında](#) [Özgeçmiş](#) [Şehrim](#) [İlgi Alanlarım](#) [Mirasımız](#) [Giriş Yap](#) [İletişim](#)

Anlık Kriptopara Durumu

	Bitcoin(BTC) 29042.75714033953
	Ethereum(ETH) 1992.186184741025
	Tether(USDT) 0.9599850034285683
	USD Coin(USDC) 0.9643924039689935
	BNB(BNB) 289.429479414094

5) Mirasımız

Bu sayfada Tekirdağ'da bulunan müzeye ait bir resim ve kısa bir tanıtım yazısı bulunuyor.

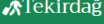


Rakoczi Müzesi - Tekirdağ

Barbaros Caddesi üzerinde eski bir Türk evi olan bina 1676-1735 yılları arasında yaşayıp, son yıllarını Tekirdağ'da Macar Halk Kurtuluş Kahramanı II. Rakoczi Ferenc'in anılarına izafeten Macar Hükümeti tarafından müze olarak Mülkiyeti ve içindeki zati eşyalarıyla birlikte Macar Hükümeti'ne ait olan müze 25 Eylül 1982 tarihinde ziyarete açıldı. Eserler arasında Türk-Macar ilişkilerini ve iki ulusun halk sanatlarındaki beraberliklerini simgeleyen eserler ile I. Rakoczi ailesine ait eşyalar yer almaktadır.

6) Giriş Yap

Bu sayfada kullanıcının giriş yapması için bir form bulunuyor başarıyla giriş yaptığında ekranda “Hoşgeldin (kullanıcı adı)” şeklinde bir mesaj bastırılıyor. Aksi durumda başarısız giriş mesajı bastırılıyor. Bu form bir php sayfasına istekte bulunuyor.

 [Hakkında](#) [Özgeçmiş](#) [Şehrim](#) [İlgili Alanlarım](#) [Mirasımız](#) [Giriş Yap](#) [İletişim](#)

Giriş Sayfası


Giriş

Berat Özdin tarafından 2022 yılında Sakarya Üniversitesi Web Teknolojileri dersi kapsamında hazırlanmıştır.

© 2021 Copyright: [Berat Özdin](#)

7)İletişim Sayfası

Bu sayfada kullanıcıların iletişim kurabileceği bir sayfa bulunuyor. Sayfaya girilen bilgiler bir php dosyasına post ediliyor. Ve bilgiler gösteriliyor. Ayrıca form html değil javascript tarafında yazılan kodlar ile doğru formatta doldurulup doldurulmadığı kontrol ediliyor.

 [Hakkında](#) [Özgeçmiş](#) [Şehrim](#) [İlgili Alanlarım](#) [Mirasımız](#) [Giriş Yap](#) [İletişim](#)

İletişim Sayfası

Name

Surname

Email

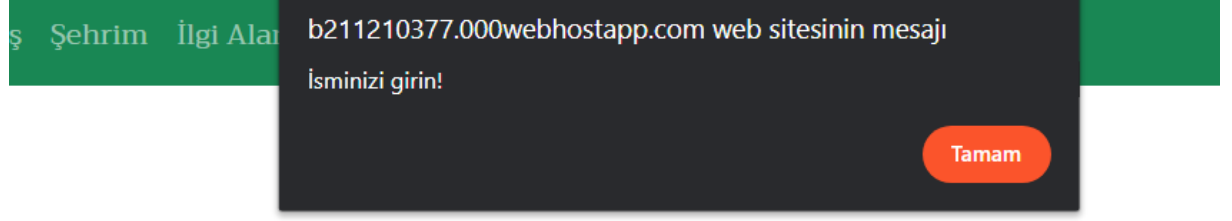
Başlık

Mesajınız

Temizle Gönder

Berat Özdin tarafından 2022 yılında Sakarya Üniversitesi Web Teknolojileri dersi kapsamında hazırlanmıştır.

Aşağıda eksik bir form gönderildiğinde çıkan uyarı mesajı ekran görüntüsü eklenmiştir.



Name

Surname

Email

Başlık

Mesajınız

Mesajınızı giriniz