

Nama : Bias Rambu Suchinta

NIM : 21/477197/TK/52552

URL : <https://biasrsch03.github.io/>


Esai

HAL YANG DIPELAJARI

PRAKTIKUM SIGWEB SEMESTER 5

Selama kurang lebih setengah semester, hal yang saya pelajari dalam mata kuliah ini cukup banyak. Sebagian besar ialah latihan menggunakan dan mengoperasikan github. Pada awal mata kuliah akan diberi pengantar SIG berbasis WEB. Agar mahasiswa mengenal tentang HTML, CSS, dan JS. Minggu setelahnya penjelasan lebih detail terkait HTML dan CSS. Lalu, selanjutnya akan mempelajari Javascript. Membuat tampilan Curriculum Vitae yang menarik dengan menggunakan bootstrap, lalu mengedit bootstrap dari template yang ada di web. Berikutnya, akan membuat halaman web sederhana menggunakan LeafletJS. Dengan LeafletJS akan ditambahkan penambahan layer, pengenalan format GeoJSON dan instalasi Plugin.

Menggunakan Bootstrap


 UTS PRAKTIKUM SIG WEB

Home Peta

MAHASISWA

Bias Rambu Suchinta

Sarjana Teknik Geodesi
Universitas Gadjah Mada



Menggunakan lebih dari 2 heading berbeda

```
File Edit Selection View Go Run ... Search
Restricted Mode is intended for safe code browsing. Trust this window to enable all features. Manage Learn More

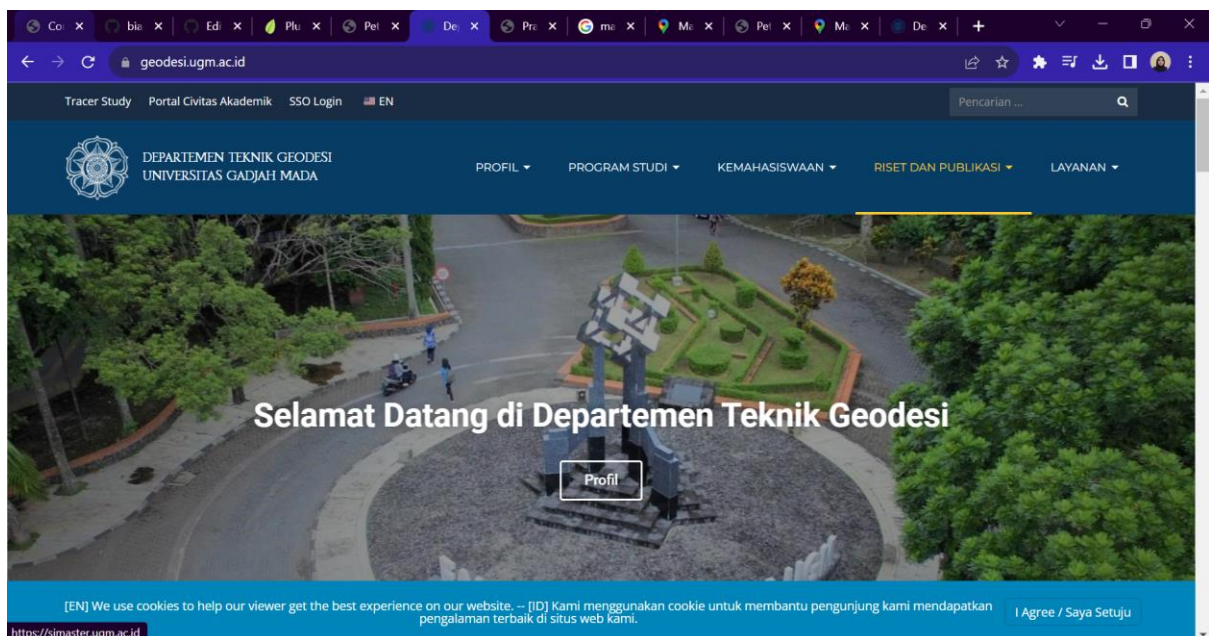
index.html x peta.html
body.d-flex.flex-column.h-100 > main.flex-shrink-0 > section.bg-light.py-5 > div.container.px-5 > div.row.gx-5.justify-content-center > div.col-xl-8 > div.text-center.my-5 > p.text-muted

1 <!DOCTYPE html>
2 <html lang="en">
3 <head>
4 <meta charset="utf-8" />
5 <meta name="viewport" content="width=device-width, initial-scale=1, shrink-to-fit=no" />
6 <meta name="description" content="" />
7 <meta name="author" content="" />
8 <title>UTS-Bias Rambu Suchinta</title>
9 <!-- Favicon -->
10 <link rel="icon" type="image/x-icon" href="logo.png" />
11 <!-- Custom Google font -->
12 <link rel="preconnect" href="https://fonts.googleapis.com" />
13 <link rel="preconnect" href="https://fonts.gstatic.com" crossorigin />
14 <link href="https://fonts.googleapis.com/css2?family=PlusJakarta+Sans:wght@100;200;300;400;500;600;700;800;900&display=swap" rel="stylesheet" />
15 <!-- Bootstrap icons -->
16 <link href="https://cdn.jsdelivr.net/npm/bootstrap-icons@1.8.1/font/bootstrap-icons.css" rel="stylesheet" />
17 <!-- Core theme CSS (includes Bootstrap) -->
18 <link href="css/styles.css" rel="stylesheet" />
19 </head>
20 <body class="d-flex flex-column h-100">
21 <main class="flex-shrink-0">
22 <!-- Navigation -->
23 <nav class="navbar navbar-expand-lg navbar-light bg-white py-3">
24 <div class="container px-5">
25 <a class="navbar-brand" href="https://ugm.ac.id/">
26 
27 <span class="fw-bolder text-primary">UTS PRAKTIKUM SIG WEB</span></a>
28 <button class="navbar-toggler" type="button" data-bs-toggle="collapse" data-bs-target="#navbarSupportedContent" aria-co
```

Link yang mengarah ke Alamat website resmi Geodesi

```
<a class="navbar-brand" href="https://geodesi.ugm.ac.id/">
```

Dapat diklik pada gambar berikut



Tulisan miring dan tebal

Sarjana Teknik Geodesi

Universitas Gadjah Mada

```
<div class="text-center text-xxl-start">
  <div class="badge bg-gradient-primary-to-secondary text-white"
  <h1 class="display-3 fw-bolder mb-4"><span class="text-gradi
<p style="color: ■ brown;"><i>Sarjana Teknik Geodesi</i></p>
<p style="color: □ black;"><b>Universitas Gadjah Mada</b></p>
```

Tampilan jika tidak tebal

Sarjana Teknik Geodesi

Universitas Gadjah Mada

Menggunakan 2 warna yang berbeda. Warna merah dan warna coklat

Sarjana Teknik Geodesi

Universitas Gadjah Mada

```
<p style="color: ■ brown;"
<p style="color: □ black;"
```

Tabel yang berisi nama dan NIM

| IDENTITAS | |
|---------------------|--------------------|
| Nama | NIM |
| Bias Rambu Suchinta | 21/477197/TK/52552 |

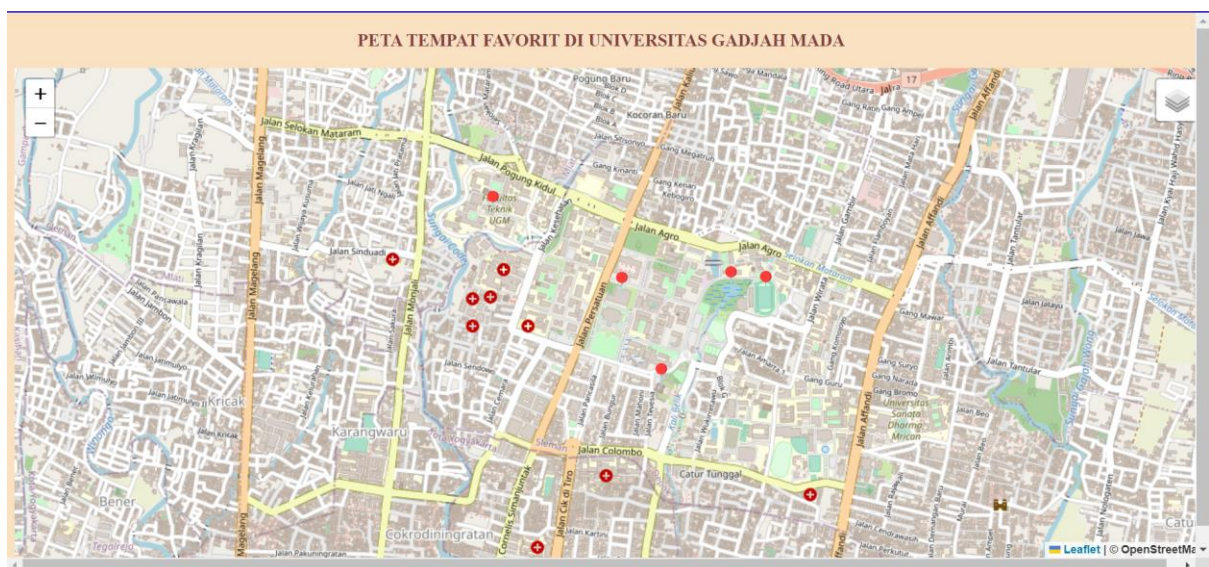
```

<!-- Identitas-->
<section class="bg-light py-5">
  <div class="container px-5">
    <div class="row gx-5 justify-content-center">
      <div class="col-xxl-8">
        <div class="text-center my-5">
          <h2 class="display-5 fw-bolder"><span class="text-gradient d-inline">IDENTITAS</span></h2>
          <hr />
          <table style="width:50%">
            <tr>
              <th>Nama</th>
              <th>NIM</th>
            </tr>
            <tr>
              <td>Bias Rambu Suchinta</td>
              <td>21/477197/TK/52552</td>
            </tr>
          </table>
        </div>
      </div>
    </div>
  </div>
</section>

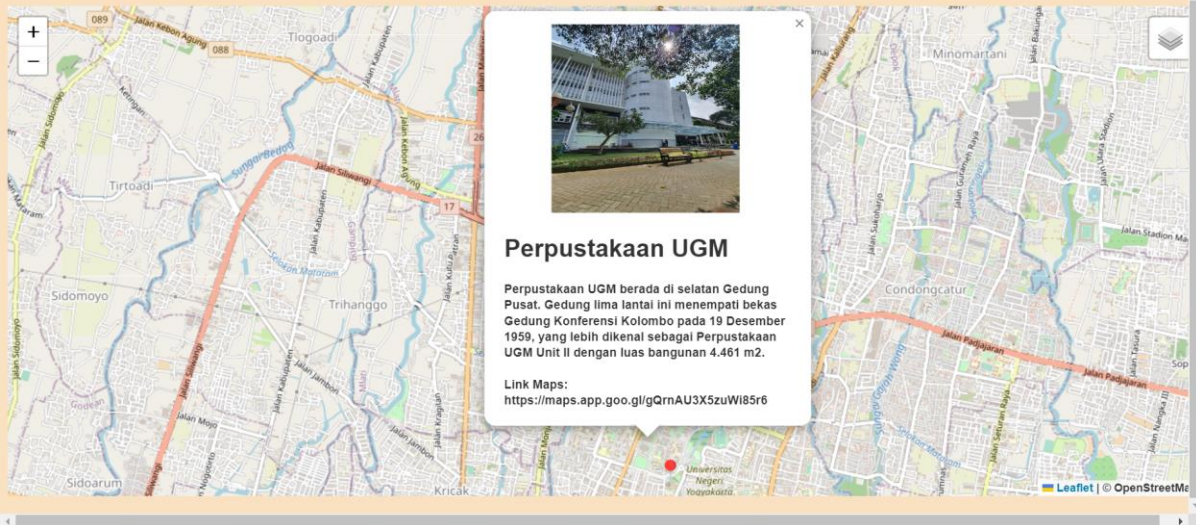
```

Formulir – belum

Peta



PETA TEMPAT FAVORIT DI UNIVERSITAS GADJAH MADA

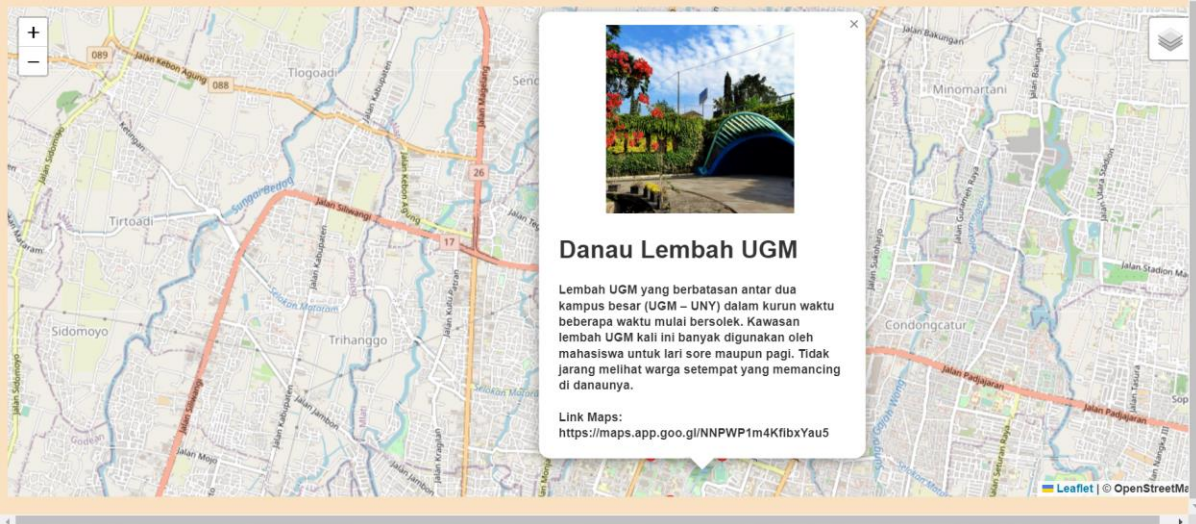


Perpustakaan UGM

Perpustakaan UGM berada di selatan Gedung Pusat. Gedung lima lantai ini menempati bekas Gedung Konferensi Kolombo pada 19 Desember 1959, yang lebih dikenal sebagai Perpustakaan UGM Unit II dengan luas bangunan 4.461 m².

Link Maps:
<https://maps.app.goo.gl/gQmAU3X5zuWl85r6>

PETA TEMPAT FAVORIT DI UNIVERSITAS GADJAH MADA




Danau Lembah UGM

Lembah UGM yang berbatasan antar dua kampus besar (UGM – UNY) dalam kurun waktu beberapa waktu mulai bersolek. Kawasan lembah UGM kali ini banyak digunakan oleh mahasiswa untuk lari sore maupun pagi. Tidak jarang melihat warga setempat yang memancing di dananya.

Link Maps:
<https://maps.app.goo.gl/NNPWP1m4Kf1bxYau5>

PETA TEMPAT FAVORIT DI UNIVERSITAS GADJAH MADA



Stadion Pancasila UGM

Stadion Pancasila merupakan salah satu fasilitas olahraga yang terdapat di kompleks Lembah UGM. Di dalam stadion ini terdapat lapangan sepak bola yang dapat dipakai oleh siapa saja, baik civitas akademika UGM maupun masyarakat umum. Selain lapangan sepak bola, juga terdapat lintasan lari yang digunakan untuk olahraga lari atau olahraga atletik lainnya. Bangunan ini umurnya sudah lebih dari 10 tahun dan sebenarnya konstruksi bangunannya belum terselesaikan.

Link Maps:
<https://maps.app.goo.gl/klkKsVg7iuraneab7>

PETA TEMPAT FAVORIT DI UNIVERSITAS GADJAH MADA





Masjid Kampus UGM

Masjid Kampus Universitas Gadjah Mada, atau yang lebih dikenal dengan Masjid Kampus UGM atau Maskam UGM, adalah sebuah masjid kampus milik Universitas Gadjah Mada yang terletak di Kabupaten Sleman, Daerah Istimewa Yogyakarta. Masjid ini merupakan masjid kampus terbesar di Asia Tenggara.

Link Maps:
<https://maps.app.goo.gl/DpVsvwFgChVku53L9>