



Estádio por fora

Capacidade
78.838
espectadores

Rampa monumental leste
Dá acesso ao 1º, 2º e 5º andares. Vão ser reativadas para a Copa

Nova rampa auxiliar
Conectada à rampa monumental, permite ao público acessar o 3º andar

Energia solar
Cerca de 1.560 painéis fotovoltaicos fornecerão energia suficiente para manter 240 casas (consumo médio mensal de aproximadamente de 200 kwh) em um ano. Energia será vendida para a rede pública

Em estudo
Torre do museu, que dá acesso ao 5º andar e camarotes, ainda não tem definição se será usada para a Copa

Quatro novos conjuntos de rampas
Público vai ingressar por aqui e acessar ao 1º, 2º e 3º andares

Raio X

• **Arquitetura** Fernandes Arquitetos Associados
• **Construtora** Consórcio Maracanã – Odebrecht / Andrade Gutierrez
• **Operadora** Governo do Rio de Janeiro
• **Custo** R\$ 859.946.874,32

Nova cobertura
Não interfere com o desenho da fachada

Reforma
Fachada, que é tombada, não pode ser alterada

Circulação interna
Quatro novos conjuntos de escadas e elevadores para atender aos camarotes

Rampa monumental oeste
Dá acesso ao 1º, 2º e 5º andares. Vão ser reativadas para a Copa

Estádio por dentro

Dimensões

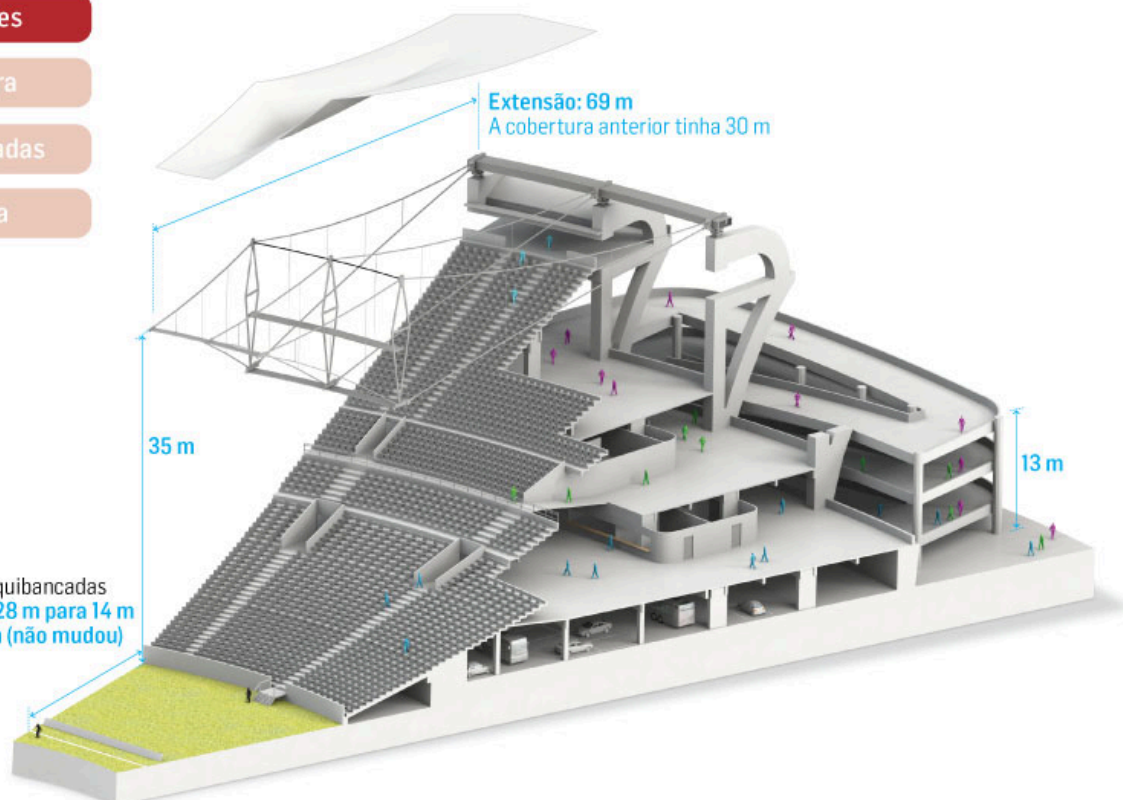
Cobertura

Arquibancadas

Reforma

Mais perto

Distância entre arquibancadas
Laterais: caiu de 28 m para 14 m
Atrás do gol: 27 m (não mudou)



Compare as dimensões de algumas arenas


Maracanã
Rio de Janeiro

318 x 37 m
Comprimento Altura



Mané Garrincha
Brasília

309 x 50 m




Mineirão
Belo Horizonte

272 x 31 m



Castelão
Fortaleza

272 x 42 m



Fonte Nova
Salvador

250 x 35 m



A arena em 360 graus



1.



2.



3.



4.



5.



6.



7.



8.



9.



10.



11.



12.



13.



14.



15.



16.



17.



18.



19.



20.



21.



22.



23.



24.



25.



26.



27.



28.



29.



30.



31.



32.



33.



34.



35.



36.



37.



38.



39.



40.



41.



42.



43.



44.



45.



46.



47.



48.



49.



50.



51.



52.



53.



54.



55.



56.



57.



58.



59.



60.



61.



62.



63.



64.



65.



66.



67.



68.



69.



70.



71.



72.



73.



74.



75.



76.



77.



78.



79.



80.



81.



82.



83.



84.



85.



86.



87.



88.



89.



90.



91.



92.



93.



94.



95.



96.



97.



98.

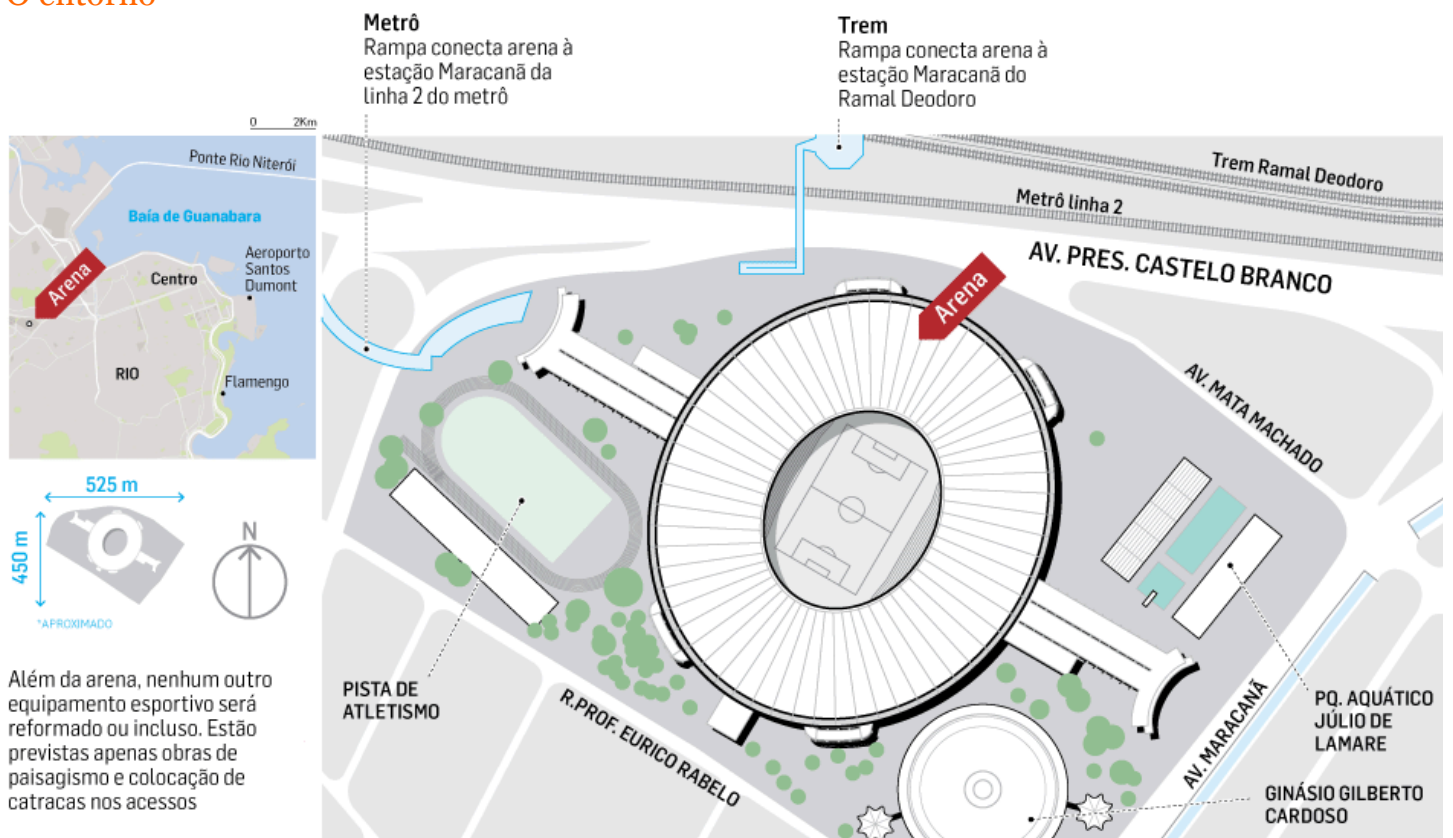


99.



100.

O entorno



Rio de Janeiro e as demais cidades-sede na época da Copa

Temperatura

Média histórica

4ª mais quente

27,8°C



31,3°C Cuiabá 19,6°C Curitiba

Chuvas

Média histórica

8ª que mais chove

51,2mm



383 mm Recife 9,9 mm Brasília

População

2ª mais populosa

6,3 milhões



11,3 milhões São Paulo 551 mil Cuiabá

Desenvolvimento Humano (IDH)

4ª sede, em um índice que varia de 0 a 1

0.842



0.865 Porto Alegre 0.774 Manaus

PIB per capita

3ª mais rica

R\$ 28,4 mil



50,4 mil Brasília 10,1 mil Salvador

Campeões

Número de títulos



FONTES: ESCRITÓRIO DE ARQUITETURA, SCHLAICH BERGERMANN UND PARTNER, LIGHT, INMET, IBGE, ONU, CNEF E PORTALDATRANSAPRENCIA.GOV.BR