



Інтегрований комплекс програм для управління містами та громадами

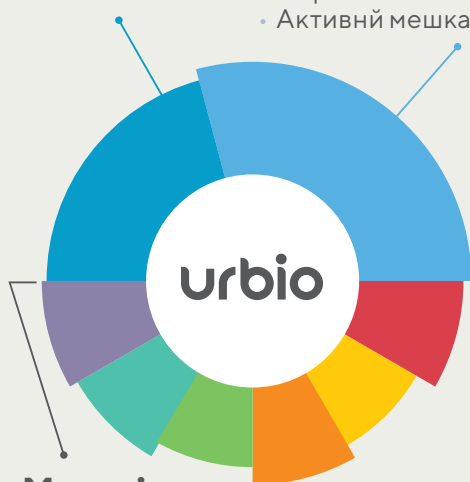
Комплекс включає 7 систем та 16 окремих модулів, які автоматизують певні процеси чи послуги. Програми-модулі можуть впроваджуватися окремо або в комплексі.

Додаткові системи

- ГІС (гео-інформаційна система)
- Тарифи
- Аналітика
- Платіжна система
- Документообіг
- Бухгалтерія
- Білінг

Основні сервіси

- Адміністрування
- Облік об'єктів
- Аутентифікація
- Логування та аудит
- Архів документів
- Конструктор послуг
- Нотифікації
- API
- Муніципальний реєстр
- Облік адрес
- Нормативна звітність
- Активний мешканець



Модулі:

Транспорт

- е-паркування
- е-квиток

Медицина

- е-медицина
- Реабілітація
- Запис до лікаря
- Медсестра

Громада

- Картка туриста
- Демографічний реєстр
- Реєстр громад

Демократія

- Онлайн-петиції
- Портал-кабінет
- Бюджет участі
- Контакт-центр

Освіта

- е-освіта

Майно міста

- Пайова участь
- Культурна спадщина
- Комунальне майно
- Інвестиції
- Реклама

✓ Вже впроваджуються

- ✓ Реєстр громад
- ✓ Комунальне майно
- ✓ Пайова участь
- ✓ Онлайн-петиції
- ✓ Бюджет участі
- ✓ Інвестиції
- ✓ Онлайн-звернення
- ✓ Облік адрес
- ✓ ГІС
- ✓ Тарифи
- ✓ Аналітика
- ✓ Платіжна система
- ✓ Документообіг
- ✓ Бухгалтерія
- ✓ Білінг

★ Популярні продукти



Архітектура наших програм



Розробка компанії FDI — провідного розробника програмного забезпечення автоматизації процесів управління містами та територіальними громадами.

В портфелі компанії — більше 30 програмних модулів та систем для обліку й управління рекламою, комунальним майном, персональними даними та звітами, транспортом, електронними платежами, документообігу та бухгалтерського обліку. Дізнайтеся більше: **(044) 337-03-91** www.fdi.net.ua

Ми дбаємо про безпеку даних

В наших програмах ми використовуємо стандарти аутентифікації та авторизації OAuth2 та OpenID Connect і механізм Єдиного цифрового підпису (ЄЦП), який створений у співпраці з «Інститутом інформаційних технологій» та сертифіковано ДСТЗІУ.





Сервіс «Облік адрес» дозволяє

- Створити уніфікований реєстр адрес фізичних об'єктів (будівель)
- Налаштувати атрибути цих об'єктів за рядом параметрів
- Обмінятися даними про адреси з іншими програмами та системами
- Надати доступ до реєстру структурним підрозділам та бізнесу



Адреса об'єкта може мати



16

параметрів

Чому вигідно впровадити «Облік адрес»?

- Вирішується проблема з відсутністю адрес певних об'єктів у реєстрах та недостовірності таких даних
- Інформація про адреси максимально повна
- Створюється єдиний центр для обліку адрес об'єктів без дублювання
- Спрощується обмін даними з іншими структурними підрозділами
- Є можливість надати доступ до системи зацікавленим організаціям та бізнесу



Користувачі модуля

Підрозділ містобудування та архітектури



Розпорядник адресного реєстру згідно закону

Обмін даними щодо адреси будівлі (вул./буд./кв.)

Міська Рада (адміністрація)



Контроль та адміністрування

Надання довідкової інформації, передача ID-адреси

Постачальники комунальних послуг



Підрозділ соціального захисту

Наповнення та актуалізація (мають документи та зацікавлені в ідентифікації). Потенційні користувачі

Державні відомства (міністерства)



Бізнес (МІС, банки, забудовники...)

Структурні підрозділи міста (підрозділи)



Жителі

Користувачі адресного реєстру

Вже працює

- Ролі для користувачів та автентифікація
- База даних (КОАТУ), наповнення реєстру по API
- Робоче місце оператора/модератора
- Робота з архівом документів, історична інформація, робота із заявками
- Збереження координат та виведення об'єктів на карту зацікавленим організаціям та бізнесу

Планується

- Робота із заявками на внесення змін/додавання адреси від сторонніх організацій
- Резервування, перевірка відповідності та підтвердження адреси
- Присвоєння будівельної та поштової адреси

- Інтеграція із Порталом для надання е-послуг
- Оптимізація роботи із великими масивами даних
- Пошук статистичних закономірностей та навчання системи визначати дублікати, помилки
- Виведення додаткових послуг

Деталі за телефоном: (044) 337-03-91

Програма пропонує

- Облік дозволів та заяв на розміщення рекламних конструкцій
- Фіксацію оплат та внесків за розміщення
- Облік соціальної реклами
- Збереження результатів інспекційних перевірок
- Облік вимог та демонтованих конструкцій на складах
- Відображення на карті всіх конструкцій, рекламних зон



Модуль автоматизує



50

вихідних форм

Переваги модуля



Впорядкована документація

Заявки, дозволи, звіти інспекцій – в єдиній базі



Ефективний контроль

Автоматизуйте рахунки та облік оплат, збільшуйте доходи бюджету



Прозорість

Громада та бізнес мають доступ до інформації про рекламні об'єкти

Користувачі модуля

Комунальне підприємство



Адміністративно-господарський супровід

Підрозділ управління рекламою



Надання дозволів та управління рекламою

Міська Рада (адміністрація)

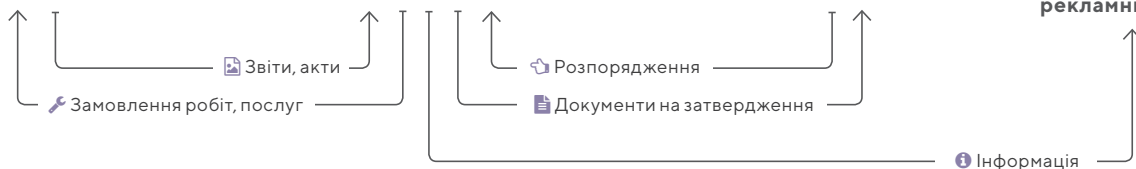


Контроль та адміністрування

Бізнес, фізичні особи



Отримання інформації щодо рекламних об'єктів



⏻ Вже працює

- Облік заяв та дозволів
- Облік договорів
- Результати інспекційних перевірок та демонтаж
- Облік соціальної реклами
- Електронний архів
- Нарахування та контроль сплати коштів
- Інтеграція з ГІС-системою
- Онлайн звернення від громадян

🕒 Планується

- Послуга надання дозволу на розміщення реклами
- Послуга продовження дії дозволу
- Заявка на розміщення інформаційної вивіски
- Внесення змін у дозвіл
- Формування лотів для проведення аукціону на місця розміщення
- Інтеграція з системою проведення аукціонів (prozorro продажі)

Сервіс «ГІС» дозволяє

- Відображати на карті міста будь-які об'єкти майна, соціальної інфраструктури, зони відпочинку, небезпеки з отриманням детальної інформації по об'єкту в «один клік», в т.ч. первинні документи
- Збирати, зберігати та консолідувати інформацію щодо об'єктів нерухомості, земельних ділянок, об'єктів інфраструктури та виводити на шари карти
- Надавати віддалений доступ до системи усім підрозділам міста для внесення інформації
- Переглядати та друкувати документи щодо об'єктів (дозвільна документація, паспорт забудови) безпосередньо через карту
- Формувати звіти за необхідний період



Система може відображати понад




40 шарів



Ефективне застосування Urbio™ «ГІС»

- Прогнозування розвитку, планування та забудови міст
- Облік земельних ділянок, будинків і споруд та їх власників і користувачів
- Моніторинг дотримання вимог зонування, умов та обмежень при забудові та іншого використання земель
- Облік природних ресурсів та ландшафтів на території міста, планування їх використання, охорони та відтворення
- Поліпшення інвестиційної привабливості території за рахунок геоінформаційної підтримки інвестиційної діяльності



Користувачі модуля



Реалізовано пошаровий показ на карті окремими шарами таких об'єктів:

- Земля
- Дороги
- Паркування
- Благоустрій
- Місця концентрацій ДТП
- Навчальні заклади
- Реклама
- Пам'ятки архітектури
- Інвестиції
- Дошкільні навчальні заклади
- Об'єкти соціальної інфраструктури
- Об'єкти хорони здоров'я
- Об'єкти громадського транспорту
- Об'єкти водних ресурсів території
- Лісопарки, парки, ботанічні сади, сквери
- Моніторинг об'єктів будівництва
- Кладовища
- Пляжі
- Паї

Планується

- Відкритий протокол (API) для надання інформації іншим системам
- Виведення додаткових шарів системи

Деталі за телефоном: (044) 337-03-91

Модуль «Портал-кабінет» дозволяє

- Користуватися зручним каталогом послуг
- Швидко та надійно отримувати необхідні е-послуги
- Сплачувати за послуги онлайн
- Відстежувати статус надання е-послуг
- Швидко та просто додавати нові е-послуги у свій кабінет

Перегляд послуг доступний без реєстрації, а отримання — після ідентифікації користувача електронним підписом чи BankID

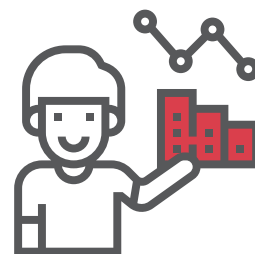


BankID



За допомогою модуля можна

- Зібрати всі існуючі електронні послуги міста в «єдиному вікні»
- Підключити нові е-послуги з можливістю їх оплати
- Інформувати мешканців про способи отримання тих послуг, які ще не доступні онлайн
- Публікувати новини та оперативні повідомлення міста
- Організувати комунікацію між громадою та владою за рахунок онлайн-петицій, онлайн-звернень, електронних опитувань тощо



Користувачі модуля



⚡ Вже працює

- Рольова модель доступу
- Сервіс авторизації
- Каталог послуг
- Конструктор е-послуг
- CMS система
- е-послуги (подача петицій та звернень, громадський проект, запис в дитячий садок, інформування громадян по телефону, e-mail та месенджери)

🕒 Планується

- Кабінет юридичної особи
- Підключення карти
- Підключення державних е-послуг
- Додаткові е-послуги (запис до лікаря, отримання матеріальної допомоги, запис на прийом до чиновника)
- Журнал операцій
- Інші е-послуги (довідка про реєстрацію, про зареєстрованих за адресою, реєстрація новонароджених, оренда міського майна, оренда рекламних об'єктів, інвестиції в міські проекти)
- Пошукова система по порталі

☎ Деталі за телефоном: (044) 337-03-91

За допомогою модуля можна

- Вести особисту картку громадянина з історією зміни місць проживання або перебування;
- Додавати УНЗР (унікальний номер запису в єдиному державному демографічному реєстрі) з використанням ID-карти
- Автоматично формувати звіти для ДМС, ЦВК тощо
- Надавати доступ до інформації з реєстру міським службам, органам влади та бізнесу
- Реєструвати або знімати з реєстрації за місцем проживання (перебування) громадянина, в тому числі з використанням ЄЦП
- Вести інформацію щодо родинних зв'язків та служби громадянина в ЗСУ



Переваги модуля



Легка інтеграція

Модуль побудовано за принципом «інтероперабельності», що дозволяє швидко та з мінімальними витратами інтегруватися з будь-якими системами



Швидкість надання послуг

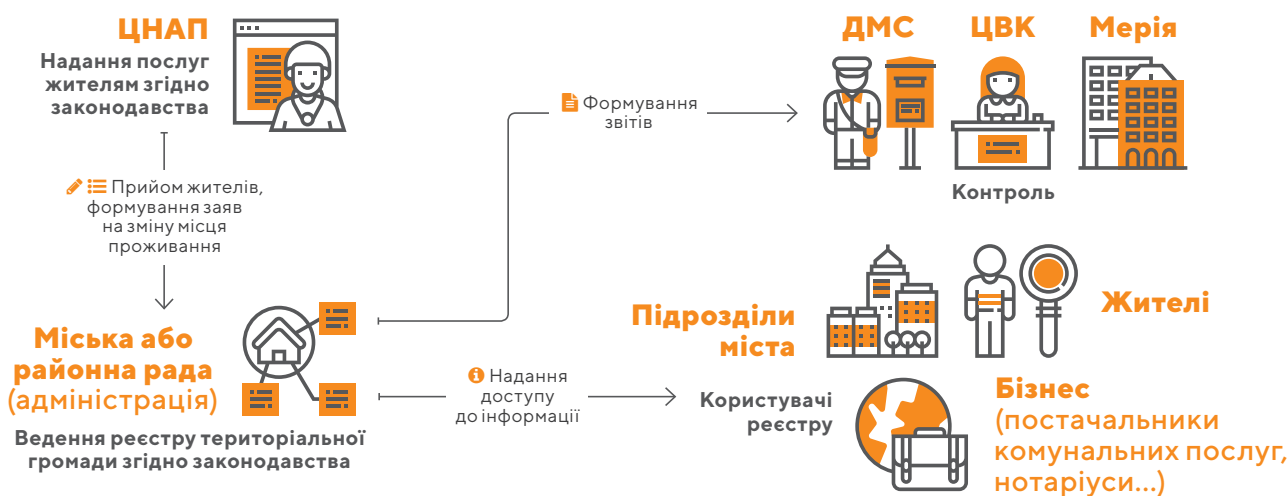
Автоматизація процесу виписки, прописки отримання довідок — добра основа для впровадження електронних послуг



Єдина база реєстрацій

Спрощується ведення електронної картки громадянина щодо місць реєстрації, перебування та історії їхніх змін

Користувачі модуля



Вже працює

- Створення та редагування картки громадянина
- Реєстрація (зняття з реєстрації) місця проживання
- Облік УНЗР з використання ID-карти
- Облік родинних зв'язків
- Інформація щодо служби в ЗСУ
- Робоче місце комунальних підприємств
- Робоче місце Мінсоцполітики
- Інтеграція з адресним реєстром
- Подача звітності в ЦВК, ДМС

Планується

- Інтеграція з системою ДМС
- Робоче місце нотаріусів
- Робоче місце МВС, СБУ, НАБУ, судів тощо
- Реєстрація місця перебування громадян (інтеграція з освітніми, соціальними, медичними системами)
- Онлайн реєстрація новонароджених
- Онлайн прописки та виписки
- Онлайн отримання довідок

Модуль пропонує

- Облік об'єктів комунального майна усіх типів та прив'язкою до карти міста, об'єктів для оренди та їх орендарів
- Облік об'єктів в рамках процесів приватизації
- Зберігання та перевірку звітів про оцінку майна
- Формування звітності
- Ведення даних про корпоративні права територіальної громади у майні господарських товариств
- Контроль поточного стану використання об'єктів комунальної власності
- Облік судових справ та виконавчих проваджень щодо комунального майна



Переваги модуля «Комунальне майно»



Якісна систематизація і облік об'єктів комунальної власності



Підвищення лояльності громадян через прозорість та ефективність управління комунальним майном



Добра керованість процесами оренди та приватизації, ведення документації



Відкритість до інвесторів та орендарів, наповнення бюджету громади

Користувачі модуля



Балансо-утримувач

Управління об'єктом нерухомості

Наповнення бази об'єктів юридичними та фінансовими даними

Підрозділ, що управляє комунальною власністю

Контроль та адміністрування



Подача реєстру об'єктів для передачі в оренду, ремонт

Винесення на голосування, проведення рішень та контроль впровадження

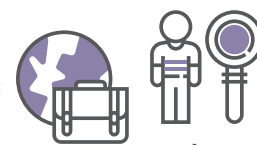
Публікація даних. Оформлення договорів та контроль використання і сплати за нерухомість



Комісія з питань власності

Надання дозволів на оренду, приватизацію

Бізнес



Жителі

Користувачі реєстру



Підрозділи міста

Вже працює

- Створення облікової картки контрагента, об'єкта майна, документа
- Робота з електронним архівом документів, історична інформація
- Рольова модель доступу та сервіс автентифікації
- Передача майна в оренду, приватизація

Планується

- Інтеграція з адресним реєстром
- Оцінка майна
- Юридичні справи
- Контроль використання майна
- Облік корпоративних прав громади
- Звітність
- Каталог майна з деталізацією різного рівня
- Виведення об'єктів на ГІС
- Робота з ЄЦП
- Автоматизація роботи Комісії з питань власності
- Інтеграція з ЄДРПОУ
- Електронні послуги
- Інтеграція з обліковою системою (контроль оплат, заборгованості, штрафів, пені) та документообігу



**БУДЕМО
РАДІ
СПІВПРАЦІ!**

urbio



На ваші питання із радістю відповість

Максим Андрієнко

(050) 357-82-46

andrienkom@fdi.net.ua