






Sur le même sujet

-  Lorem ipsum dolor sit amet consequ it es domus or ite esta gaiiya.
-  Lorem ipsum dolor sit amet consequ it es domus or ite esta gaiiya.
-  Lorem ipsum dolor sit amet consequ it es domus or ite esta gaiiya.
-  Lorem ipsum dolor sit amet consequ it es domus or ite esta gaiiya.
-  Lorem ipsum dolor sit amet consequ it es domus or ite esta gaiiya.

18 juin 2014

Nouveaux ensembles de données – avril à juin 2014

Partager:



Le Portail des données ouvertes de la Ville de Montréal compte 119 ensembles de données totalisant 277 ressources. Une ressource peut être un fichier en format ouvert, un fichier compressé composé d’un ou plusieurs fichiers ou un flux de données.

Archives de Montréal

Les Archives de Montréal ont libéré trois grands ensembles de données comportant des photographies aériennes à haute résolution :

- de 1925 à 1935 [ en savoir plus ]
- en 1958 [ en savoir plus ]
- en 1962 [ en savoir plus ]
- en 1964, 1966 et 1969 [ en savoir plus ]
- de 1960 à 1992 [ en savoir plus ]

Ces photographies aériennes viennent enrichir l’imposant lot déjà libéré pour 1947 et 1949 [ en savoir plus ]

Bibliothèques de Montréal

Les Bibliothèques de Montréal ont libéré leurs statistiques sur le prêt, les collections et la fréquentation. Les tableaux de données présentent les statistiques des 45 bibliothèques de Montréal.

Arrondissements de Montréal

Les 19 arrondissements de Montréal se sont concertés pour libérer les procès-verbaux des Conseils d’arrondissement. Ils se sont inspirés des travaux de la Division du greffe pour les procès-verbaux du Comité exécutif, du Conseil municipal et du Conseil d’agglomération depuis 2011.

- Ville-Marie, 2002-2014
- Villeray–Saint-Michel–Parc-Extension, 2013 et 2014
- Rosemont–La-Petite-Patrie, 2013 et 2014
- Rivière-des-Prairies–Pointe-aux-Trembles, 2013, 2014

Géomatique

- **Bornes-fontaines** : Géolocalisation des bornes-fontaines couvrant le territoire de l’île de Montréal, telle que maintenue par la Division de la géomatique au nom du Service de l’eau. Chaque symbole ponctuel comporte un identifiant unique, un identifiant ayant trait à l’adresse la plus près, le statut de la borne-fontaine et le numéro de tronçon de la géobase auquel elle se rattache.
- **Adresses ponctuelles** : Géolocalisation des adresses des bâtiments couvrant le territoire de l’île de Montréal, telle que maintenue par la Division de la géomatique, dont la source principale est le rôle foncier. Chaque symbole ponctuel comporte un identifiant unique, l’adresse minimale et l’adresse maximale du bâtiment, les attributs ayant trait à la description de la rue, ainsi que l’orientation et la hauteur du texte pour l’affichage graphique.


◀ Nouveaux ensembles de données – Mars 2014

Commentaires


Ce site utilise un service de gestion des commentaires externe et privé, Disqus [en anglais]. Lire également notre page : Gestion des commentaires et des échanges sur les médias sociaux. Si vous souhaitez laisser un commentaire privé, vous pouvez utiliser le formulaire Nous joindre.


0 Commentaires

Portail Données ouvertes

 S'identifier ▾


Les plus récentes ▾

Partager  Favorite ★



Commencer la discussion...

Soyez le premier à commenter.

 S'abonner

 Ajoute Disqus à ton site web !

DISQUS

Sur le même sujet

- Lorem ipsum dolor sit amet consequ it es domus or ite esta gaiiya.
- Lorem ipsum dolor sit amet consequ it es domus or ite esta gaiiya.
- Lorem ipsum dolor sit amet consequ it es domus or ite esta gaiiya.
- Lorem ipsum dolor sit amet consequ it es domus or ite esta gaiiya.
- Lorem ipsum dolor sit amet consequ it es domus or ite esta gaiiya.

Twitter

- Open North** @opennorth - Jul 21  
Great piece in @CityLab on innovating public contract-ing procurement process. Food for thought for Mon-treal's smart citiy ambitions....  
...
- Open North** @opennorth - Jul 21  
We're very pleased to announce our partnership with @CKXdotorg for #CKX14  
...  
**OpeningParliament** @OpenParl - Jul 17  
At #OKFest14? Want to talk #OpenParl? Go find @KamilGregor @FScrollini @kosmo @mckinneyjames @Open\_Ministry @arjanelfassed @JohnWonderlich  
...
- OpeningParliament** @OpenParl - Jul 17  
At #OKFest14, @ErichHysen of @googlepolitics gives a well deserved mention to the Popolo standard for legislative data. Nice work @opennorth!  
...
- Open North** @opennorth - Jul 21  
We're very pleased to announce our partnership with @CKXdotorg for #CKX14  
...  
**OpeningParliament** @OpenParl - Jul 17  
At #OKFest14? Want to talk #OpenParl? Go find @KamilGregor @FScrollini @kosmo @mckinneyjames @Open\_Ministry @arjanelfassed @JohnWonderlich

18 juin 2014  
Nouveaux ensembles de données – avril à juin 2014

Partager:

Le Portail des données ouvertes de la Ville de Montréal compte 119 ensembles de données totalisant 277 ressources. Une ressource peut être un fichier en format ouvert, un fichier compressé composé d'un ou plusieurs fichiers ou un flux de données.

Archives de Montréal

Les Archives de Montréal ont libéré trois grands ensembles de données comportant des photographies aériennes à haute résolution :

- de 1925 à 1935 [ en savoir plus ]
- en 1958 [ en savoir plus ]
- en 1962 [ en savoir plus ]
- en 1964, 1966 et 1969 [ en savoir plus ]
- de 1960 à 1992 [ en savoir plus ]

Ces photographies aériennes viennent enrichir l'imposant lot déjà libéré pour 1947 et 1949 [ en savoir plus ]

Bibliothèques de Montréal

Les Bibliothèques de Montréal ont libéré leurs [statistiques sur le prêt](#), [les collections](#) et [la fréquentation](#). Les tableaux de données présentent les statistiques des 45 bibliothèques de Montréal.

Arrondissements de Montréal

Les 19 arrondissements de Montréal se sont concertés pour libérer les procès-verbaux des Conseils d'arrondissement. Ils se sont inspirés des travaux de la Division du greffe pour les procès-verbaux du [Comité exécutif](#), du [Conseil municipal](#) et du [Conseil d'agglomération](#) depuis 2011.

- Ville-Marie, 2002-2014
- Villeraÿ–Saint-Michel–Parc-Extension, 2013 et 2014
- Rosemont–La-Petite-Patrie, 2013 et 2014
- Rivière-des-Prairies–Pointe-aux-Trembles, 2013, 2014

Géomatique

- **Bornes-fontaines** : Géolocalisation des bornes-fontaines couvrant le territoire de l'île de Montréal, telle que maintenue par la Division de la géomatique au nom du Service de l'eau. Chaque symbole ponctuel comporte un identifiant unique, un identifiant ayant trait à l'adresse la plus près, le statut de la borne-fontaine et le numéro de tronçon de la géobase auquel elle se rattache.
- **Adresses ponctuelles** : Géolocalisation des adresses des bâtiments couvrant le territoire de l'île de Montréal, telle que maintenue par la Division de la géomatique, dont la source principale est le rôle foncier. Chaque symbole ponctuel comporte un identifiant unique, l'adresse minimale et l'adresse maximale du bâtiment, les attributs ayant trait à la description de la rue, ainsi que l'orientation et la hauteur du texte pour l'affichage graphique.

◀ Nouveaux ensembles de données – Mars 2014

Commentaires

Ce site utilise un service de gestion des commentaires externe et privé, Disqus [en anglais]. Lire également notre page : [Gestion des commentaires et des échanges sur les médias sociaux](#). Si vous souhaitez laisser un commentaire privé, vous pouvez utiliser le formulaire [Nous joindre](#).

0 Commentaires

Portail Données ouvertes

S'identifier ▾

Les plus récentes ▾

Partager Favorite ★

Commencer la discussion...

Soyez le premier à commenter.

S'abonner

Ajoute Disqus à ton site web !

DISQUS