












# REPARTITION DES ZONES GEOECOLOGIQUES DU NIGER

## LEGENDE

- |   |   |
|---|---|
|  Limites des Régions |  Tamesna Niger   |
| <b>Zones Géoécologiques</b>   |  Massif de l'Aïr |
|  Zone Agricole       |  Ténéré          |
|  Zone Agro-Pastorale |  Kawar           |
|  Zone Pastorale      |  Djado           |
|  Vallée Ighazer      |  Limites d'Etats |

Réalisée par : Club SIG et Topo  
Contact :  
[clubsigtopo@gmail.com](mailto:clubsigtopo@gmail.com)  
Site web : [www.clubsigtopo.com](http://www.clubsigtopo.com)  
SCR : WGS84  
Source : OSM  
Date : Juillet 2025

