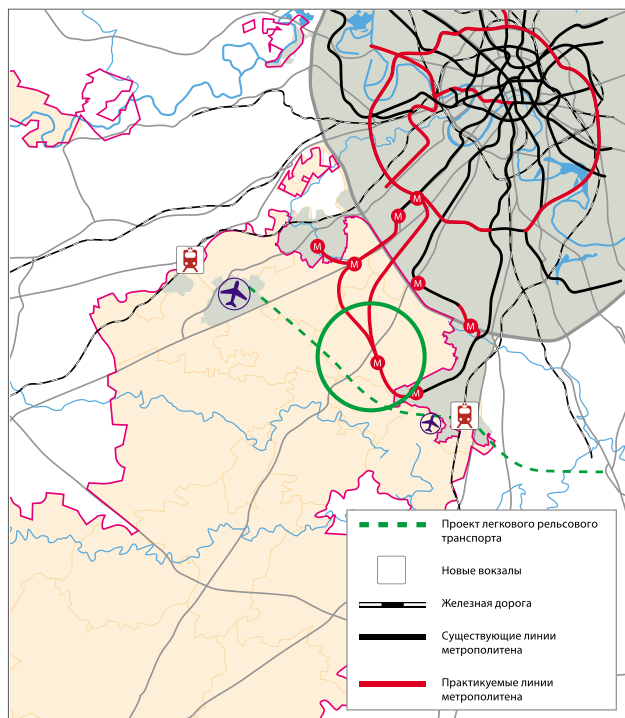


## ДОРОГА В СВЕТЛОЕ БУДУЩЕЕ

Николай Михалев

На днях глава столичного стройкомплекса Марат Хуснуллин обнародовал планы городских властей по развитию транспортной инфраструктуры Большой Москвы, которая с 1 июля значительно увеличилась в размерах и дотянулась до Калужской области. В течение пяти лет планируется построить не менее 330 км дорог. РБК daily зафиксировала схемы строительства новых транспортных артерий и реконструкции существующих дорог. Ежегодно на эти цели власти намерены тратить из городского бюджета по 200 млрд руб. Вообще утвержденная Белым домом программа развития московского транспортного узла до 2020 года оценена в 6,76 трлн руб., а столичная госпрограмма «Развитие транспортной системы на 2012–2016 годы» — в 2,27 трлн руб. Так, начавшаяся в этом году реконструкция 19 вылетных магистралей обойдется бюджету в 152171 млрд руб. (из расчета 89 млрд руб. за трассу). Общая протяженность реконструируемой сети составит 270 км, а завершить работы чиновники рассчитывают в 2015 году.



## СКОРОСТНОЙ ВНЕУЛИЧНЫЙ ТРАНСПОРТ

В соответствии с программой строительства до 2020 года в юго-западном секторе города предусматриваются:

- продление Сокольнической линии метрополитена: «Юго-Западная» — «Тропарево» — «Румянцево» — 7,6 км (работы начаты в 2011 году, срок завершения и ввода — 2014 год);

- продление Калужско-Рижской линии метрополитена: «Новоясеневская» — «Лесопарковая» — «Старокачаловская» — 4,5 км (работы начаты в 2011 году, срок завершения и сдачи — декабрь 2013 года);

- строительство третьего пересадочного контура в срединной части города (юго-запад — юго-восток) — 30 км: участок от ст. «Каховская» до ст. «Проспект Вернадского» (планируемый ввод — 2018 год) и участок от ст. «Проспект Вернадского» до ст. «Кунцевская» (планируемый ввод — 2018 год);

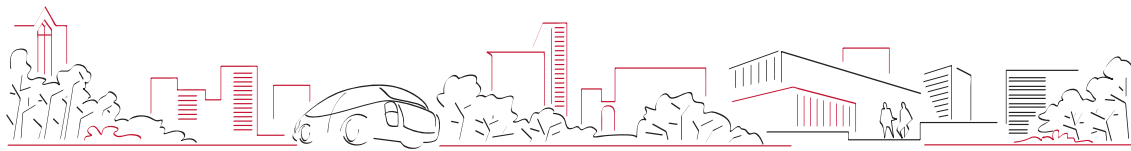
- хордовая линия от ст. «Проспект Вернадского» до поселка Коммунарка (три станции протяженностью 9 км

вдоль Калужского шоссе, планируемый срок сдачи — 2019 год, рассматривается вариант приближения срока ввода на 2017 год);

- строительство дополнительных главных путей Киевского и Курского направлений железных дорог.

## Вокзалы для аэропортов

Новые московские территории обзаведутся собственными железнодорожными вокзалами. Столичные власти намерены создать их на базе двух крупных транспортно-пересадочных узлов (ТПУ) на юго-западных железнодорожных направлениях. Выводить существующие в Москве вокзалы за пределы исторического центра не планируется, заметил Марат Хуснуллин. По его словам, площадки для размещения новых вокзалов пока не выбраны. На схеме развития транспортной инфраструктуры Новой Москвы они расположены в районе Лесного городка и Щербинки — рядом с аэропортами Внуково и Остафьево (бизнес-авиация). Эти ТПУ чиновники намерены соединить линией железной дороги, легкого метро или скоростного трамвая, доведя ее до аэропорта Домодедово.



## РАЗВИТИЕ МЕТРОПОЛИТЕНА В МОСКВЕ на 2011-2015 и 2016-2020 гг.

### В 2011-2015 гг.:

37 станций, 75,6 км линий

### В 2016-2020 гг.:

33 станции, 74,4 км линий

### Итого в 2011-2020 гг.:

70 станций, 150 км линий

### Дополнительное предложение:

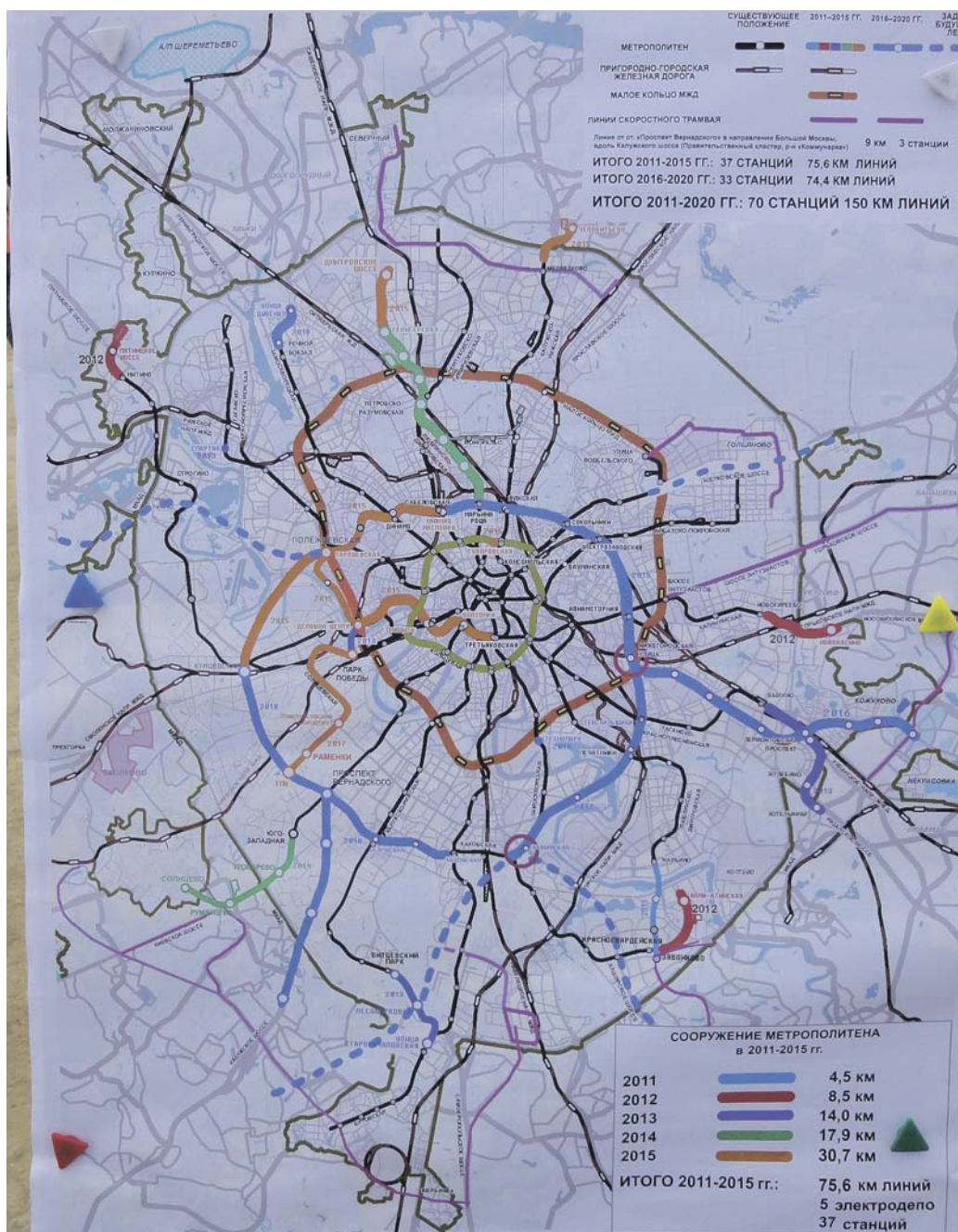
- задел строительства хордовой линии через район Бирюлево

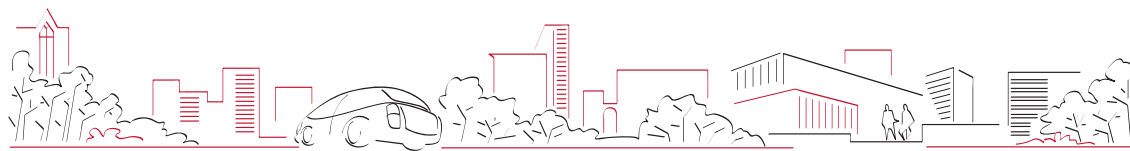
### Сооружение метрополитена в 2011-2015 гг.

2011	4,5 км
2012	8,5 км
2013	14 км
2014	17,9 км
2015	30,7 км

### Итого в 2011-2015 гг.:

75,6 км линий, 5 электродепо, 37 станций





## АВТОМОБИЛЬНЫЙ ТРАНСПОРТ

Планируемое количество полос движения по основным трассам после реконструкции

Боровское шоссе 6 полос (реализовано).

Киевское шоссе 8 полос (реализовано 32,4 км; реконструкция на 4 полосы — 15,4 км).

Калужское шоссе 10 полос (реализовано на 46 полос; реконструкция на 46 полос — 29,3 км).

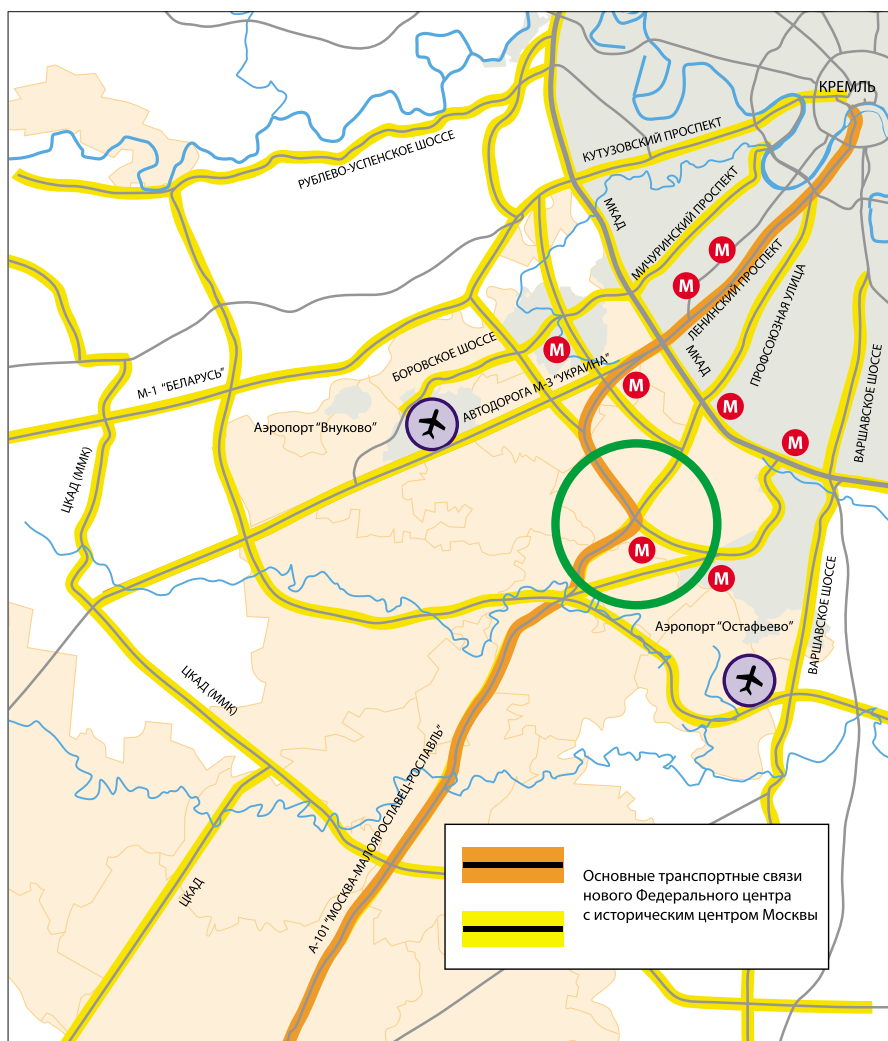
Варшавское шоссе 6 полос (реализовано 6,3 км; реконструкция на 2 полосы — 5,5 км).

ЦКАД 8 полос (этап 1-го пускового комплекса, проходит Госэкспертизу).

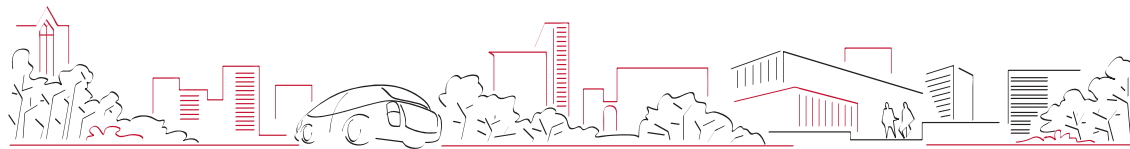
Ведется проектирование реконструкции МКАД, предусматривающее увеличение пропускной способности, а также проектирование поперечных связей между Киевским, Калужским и Варшавским шоссе (автодорога Солнцево — Бутово — Видное).

По всей юго-западной зоне МКАД от Варшавского шоссе до Ленинградского шоссе выполнена предпроектная проработка и готовится проект реконструкции со всеми развязками и съездами. Москва намерена скорректировать разработанный Росавтодором проект реконструкции Калужского шоссе с учетом новых задач — строительства связки Солнцево — Видное — Бутово, выхода на Киевское шоссе и далее с обеспечением бесветофорного движения по Ленинскому проспекту до площади Гагарина.

Пропускная способность улично-дорожной сети в юго-западном секторе Московской агломерации в результате намеченных мероприятий увеличится на 30%.







## СХЕМА МЕРОПРИЯТИЙ ПО РЕКОНСТРУКЦИИ МКАД

- Участок МКАД от Дмитровского шоссе до Осташковского шоссе, включая транспортную развязку на пересечении с Алтуфьевским шоссе.
- Участок МКАД от Осташковского шоссе до Ярославского шоссе, включая транспортную развязку на пересечении с Осташковским шоссе.
- Транспортная развязка на пересечении со Щелковским шоссе (не разрабатывается в составе участка!).
- Участок МКАД от шоссе Энтузиастов до Абрамцевской транспортной развязки, включая транспортную развязку на пересечении с шоссе Энтузиастов.
- Участок МКАД от улицы Молдагуловой до шоссе Энтузиастов.
- Участок МКАД от Волгоградского проспекта до Рязанского проспекта, включая транспортную развязку на пересечении с Рязанским проспектом.
- Участок МКАД от улицы Верхние Поля до Бесединского моста через р. Москва, включая транспортную развязку на пересечении с улицей Верхние Поля.
- Участок МКАД от Бесединского моста через р. Москва до Каширского шоссе, включая транспортную развязку на пересечении с Бесединским путепроводом.
- Участок МКАД от Каширского шоссе до Варшавского шоссе, включая транспортную развязку на пересечении с Липецкой улицей.
- Участок МКАД от Варшавского шоссе до проезда Карамзина.
- Транспортная развязка на пересечении МКАД и проезда Карамзина.
- Участок МКАД от проезда Карамзина до Ленинского проспекта, включая транспортную развязку на пересечении с Профсоюзной улицей.
- Транспортная развязка на пересечении МКАД и Ленинского проспекта.
- Транспортная развязка на пересечении с Мичуринским проспектом (не разрабатывается в составе участка!).
- Участок МКАД от Ленинского проспекта до Можайского шоссе.
- Участок МКАД от Можайского шоссе до Молодогвардейской улицы.
- Участок МКАД от Молодогвардейской улицы до Рублевского шоссе, включая транспортную развязку на пересечении с Рублевским шоссе.
- Участок МКАД от Звенигородского шоссе до Волоколамского шоссе.
- Участок МКАД от Волоколамского шоссе до Ленинградского шоссе.
- Бусиновская транспортная развязка (не разрабатывается в составе участка!).
- Участок МКАД от Ленинградского шоссе до Дмитровского шоссе.