

# TRỰC QUAN THỜI TIẾT TẠI VIỆT NAM Ở 39 TRẠM ĐO

Từ năm 2009 đến năm 2020

Năm

All



## Toàn quốc

Tây Bắc Bộ

Đông Bắc Bộ

Bắc Trung Bộ

Nam Trung Bộ

Tây Nguyên

Đông Nam Bộ

Tây Nam Bộ



## Tổng quan

Nhiệt độ cao nhất (°C)

46

tại ngày đo

5/3/2012

tại vùng miền

Tây Bắc Bộ

Nhiệt độ thấp nhất (°C)

3

tại ngày đo

1/26/2016

tại vùng miền

Tây Bắc Bộ

Biên độ nhiệt lớn nhất (°C)

22

tại ngày đo

2/7/2018

tại vùng miền

Tây Nguyên

Lượng mưa mỗi năm (mm)

2466.57

Tốc độ gió (km/h)

11.09

Áp suất (mbar)

1010.2

Độ ẩm (%)

77.27

23.00

100.00

Mật độ mây (%)

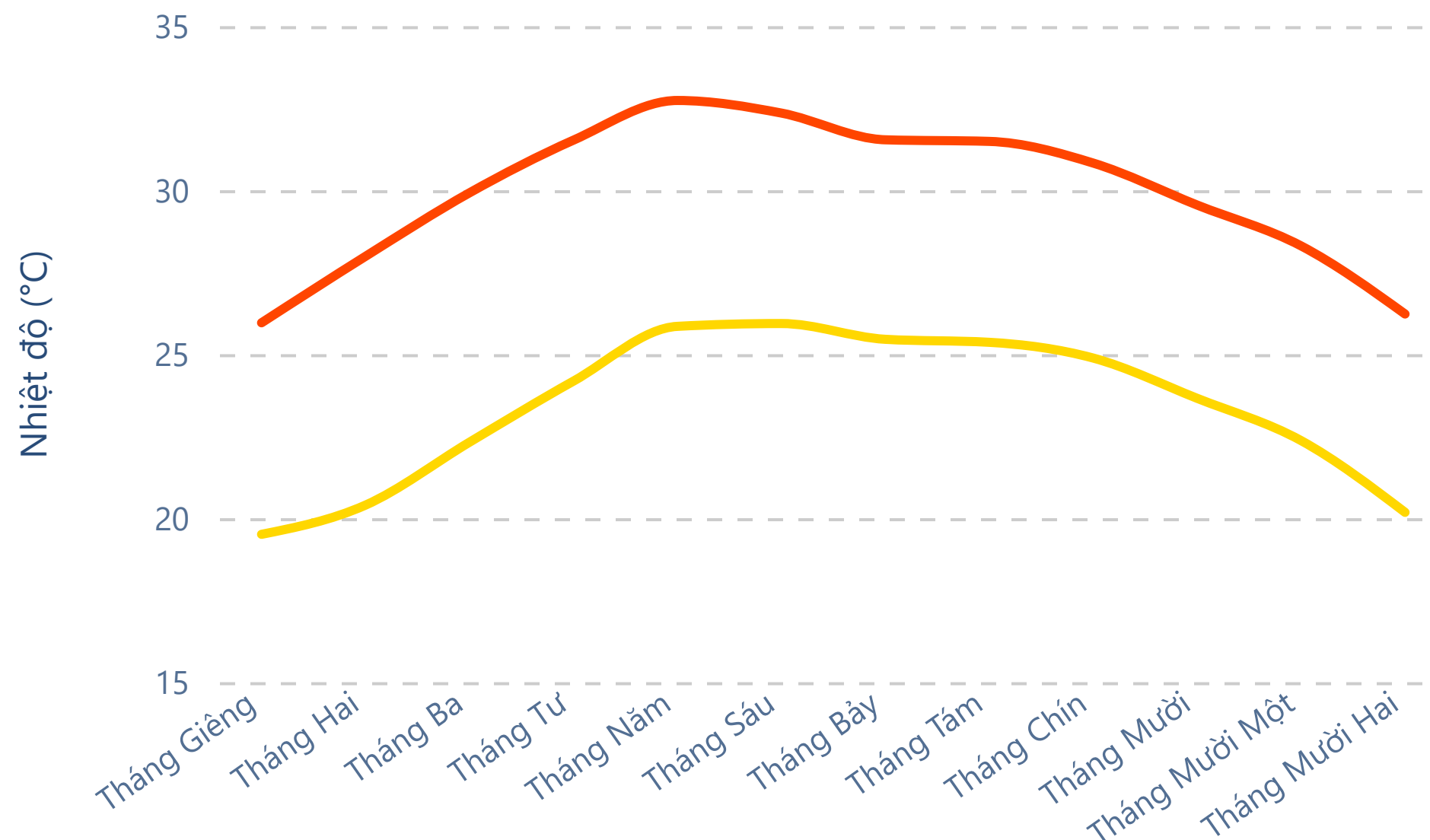
41.23

0.00

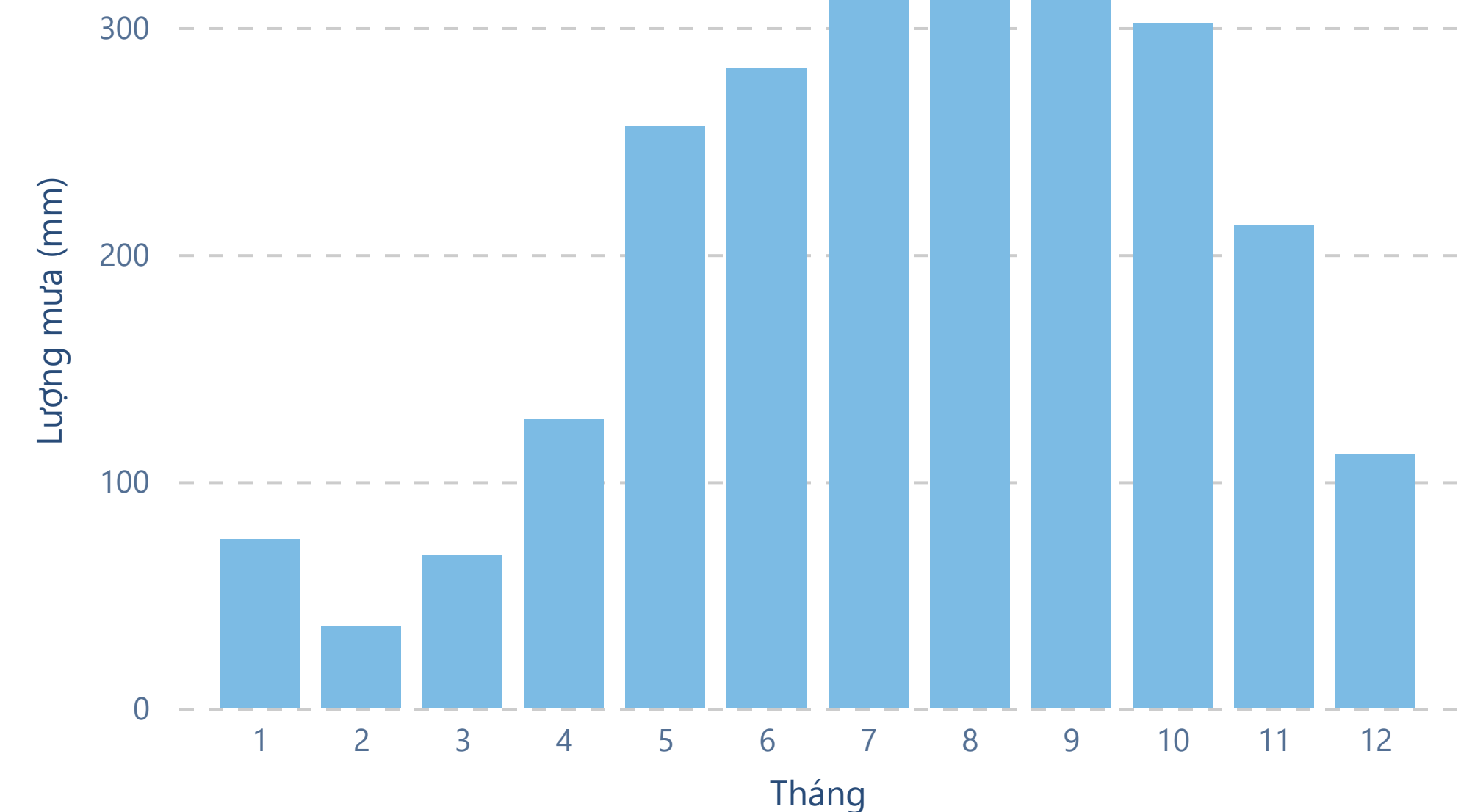
100.00

## Nhiệt độ trung bình theo tháng

● Nhiệt độ cao nhất (°C) ● Nhiệt độ thấp nhất (°C)



## Tổng lượng mưa trung bình từng tháng





# TRỰC QUAN THỜI TIẾT TẠI VÙNG TÂY BẮC BỘ

Từ năm 2009 đến năm 2020

Năm

All

## Tổng quan

Nhiệt độ cao nhất (°C)

46

tại ngày đo  
5/3/2012

Nhiệt độ thấp nhất (°C)

3

tại ngày đo  
1/26/2016

Biên độ nhiệt lớn nhất (°C)

21

tại ngày đo  
3/13/2010

Lượng mưa mỗi năm (mm)

2872.61

Tốc độ gió (km/h)

5.71

Áp suất (mbar)

1011.3

Độ ẩm (%)

77.30

23.00

99.00

Mật độ mây (%)

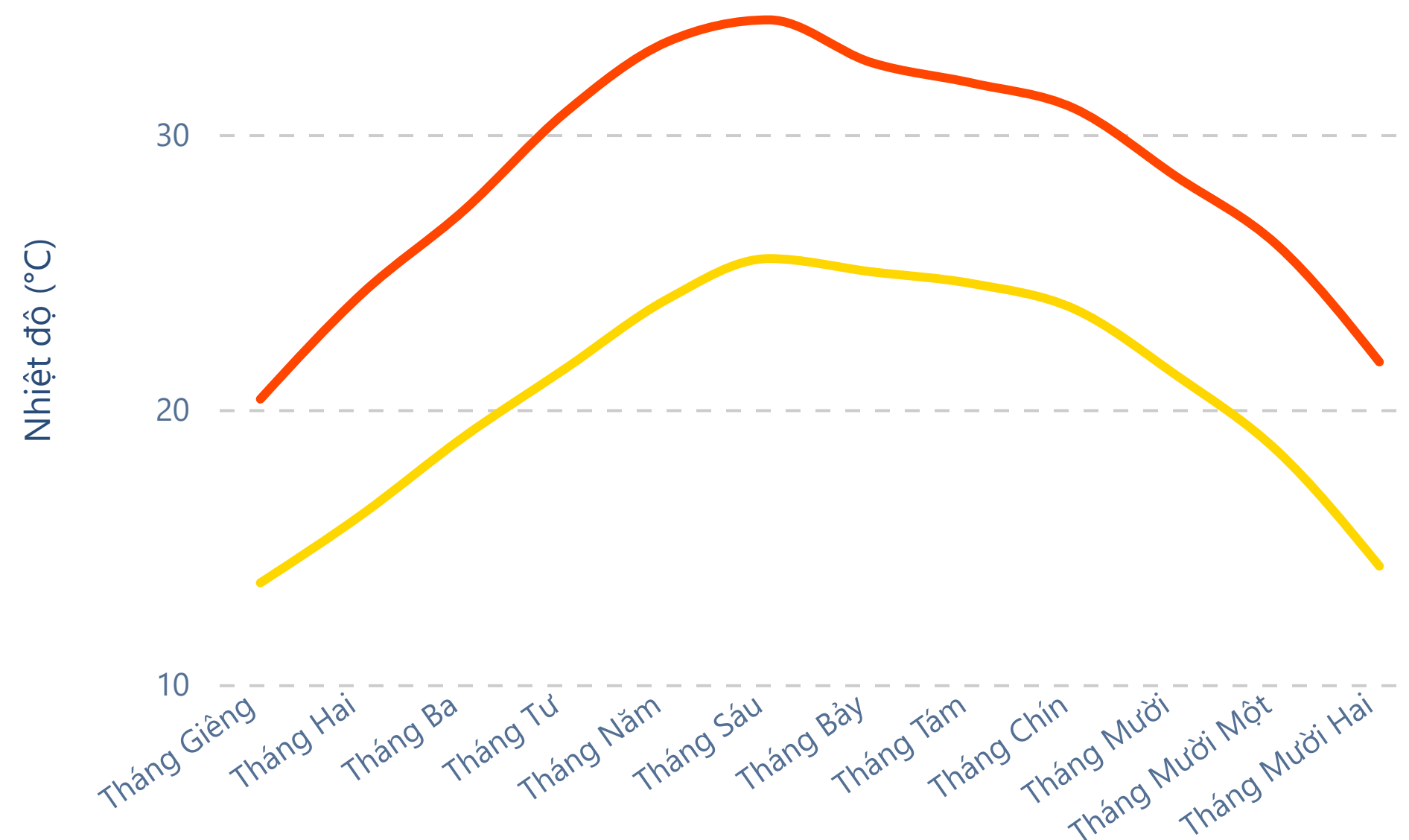
49.41

0.00

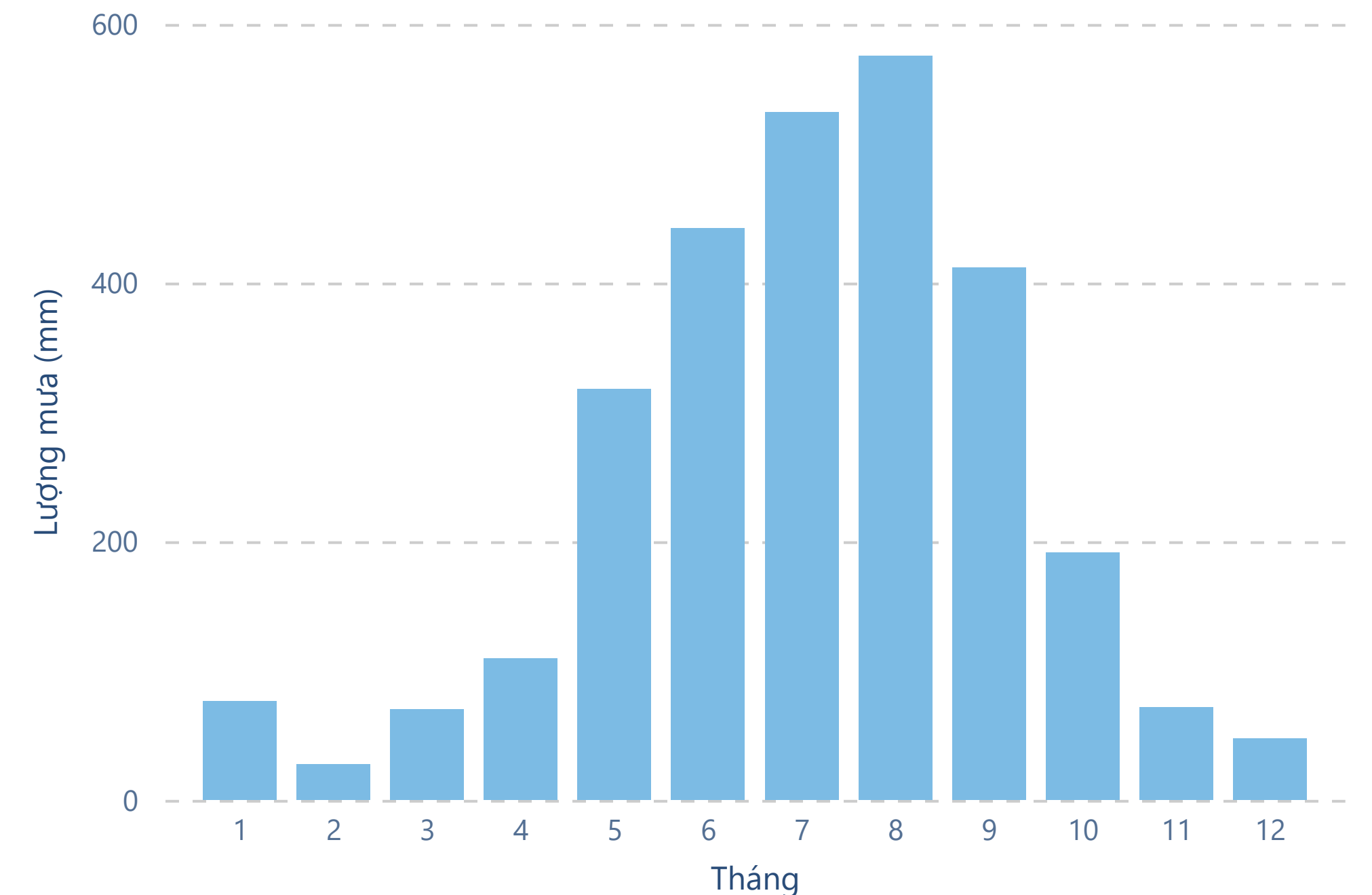
100.00

## Nhiệt độ trung bình theo tháng

● Nhiệt độ cao nhất (°C) ● Nhiệt độ thấp nhất (°C)



## Tổng lượng mưa trung bình từng tháng



## Tổng quan

Nhiệt độ cao nhất (°C)

45

tại ngày đo  
3/6/2010

Nhiệt độ thấp nhất (°C)

4

tại ngày đo  
1/24/2016

Biên độ nhiệt lớn nhất (°C)

20

tại ngày đo  
2/27/2010

Lượng mưa mỗi năm (mm)

2503.20

Tốc độ gió (km/h)

10.18

Áp suất (mbar)

1011.0

Độ ẩm (%)

77.34

28.00

98.00

Mật độ mây (%)

47.52

0.00

100.00

Đông Bắc Bộ

Bắc Trung Bộ

Nam Trung Bộ

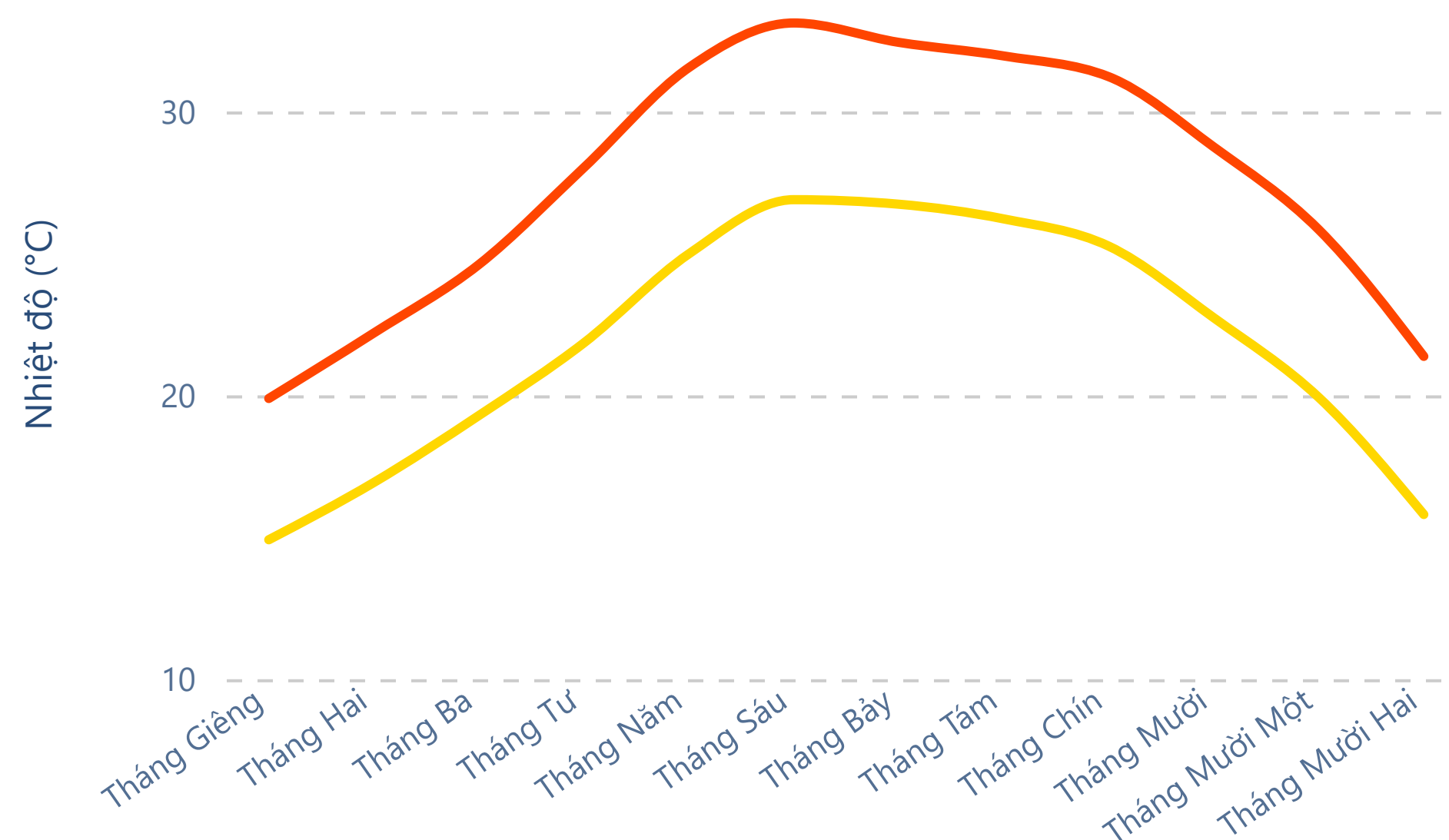
Tây Nguyên

Đông Nam Bộ

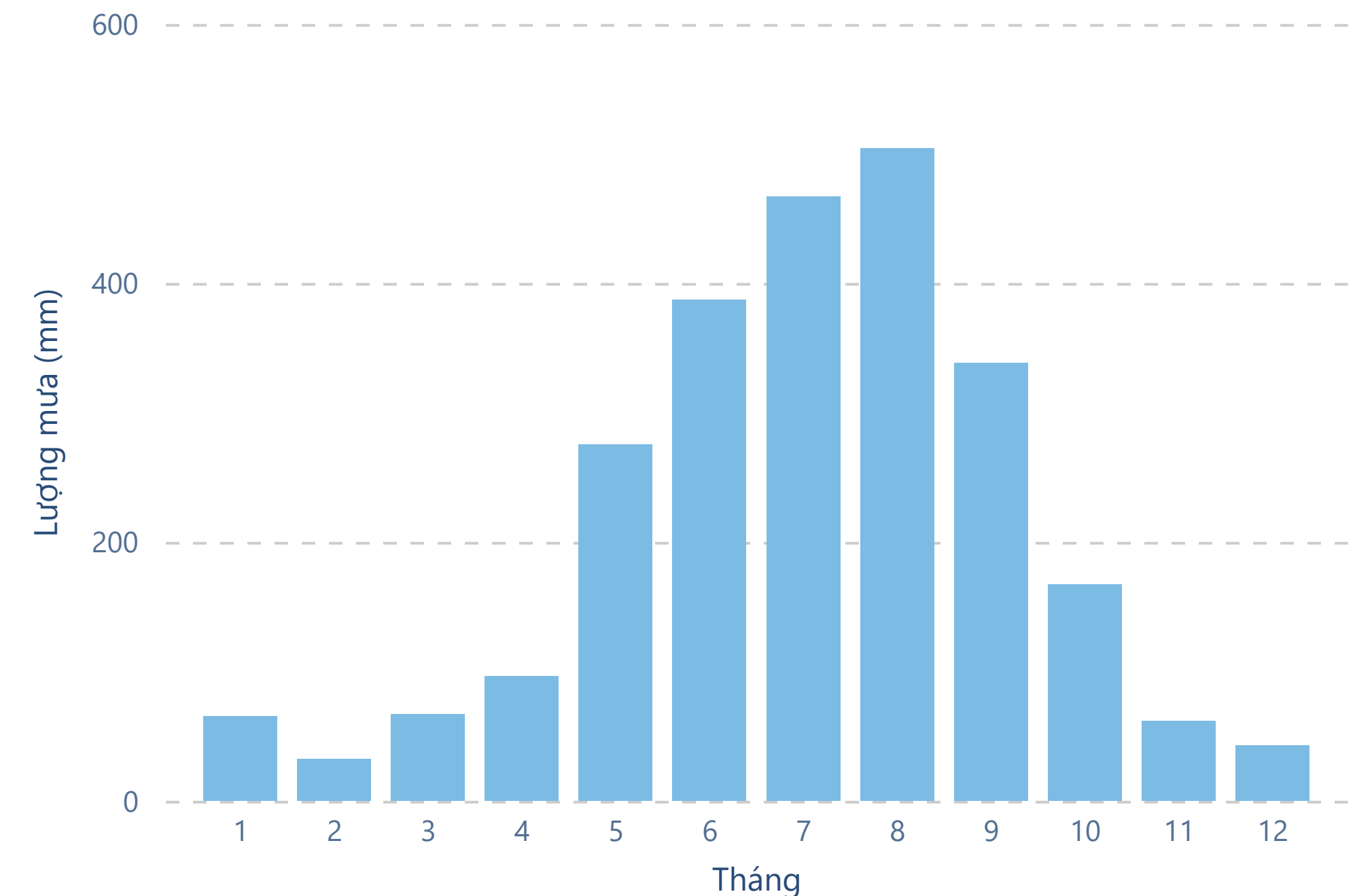
Tây Nam Bộ


## Nhiệt độ trung bình theo tháng

● Nhiệt độ cao nhất (°C) ● Nhiệt độ thấp nhất (°C)



## Tổng lượng mưa trung bình từng tháng





# TRỰC QUAN THỜI TIẾT TẠI VÙNG BẮC TRUNG BỘ

Từ năm 2009 đến năm 2020

Năm

All

## Tổng quan

Nhiệt độ cao nhất (°C)

41

tại ngày đo

5/19/2019

Nhiệt độ thấp nhất (°C)

6

tại ngày đo

1/24/2016

Biên độ nhiệt lớn nhất (°C)

17

tại ngày đo

2/26/2010

Lượng mưa mỗi năm (mm)

2457.05

Tốc độ gió (km/h)

9.72

Áp suất (mbar)

1010.8

Độ ẩm (%)

79.15

37.00

97.00

Mật độ mây (%)

43.59

0.00

100.00

Bắc Trung Bộ

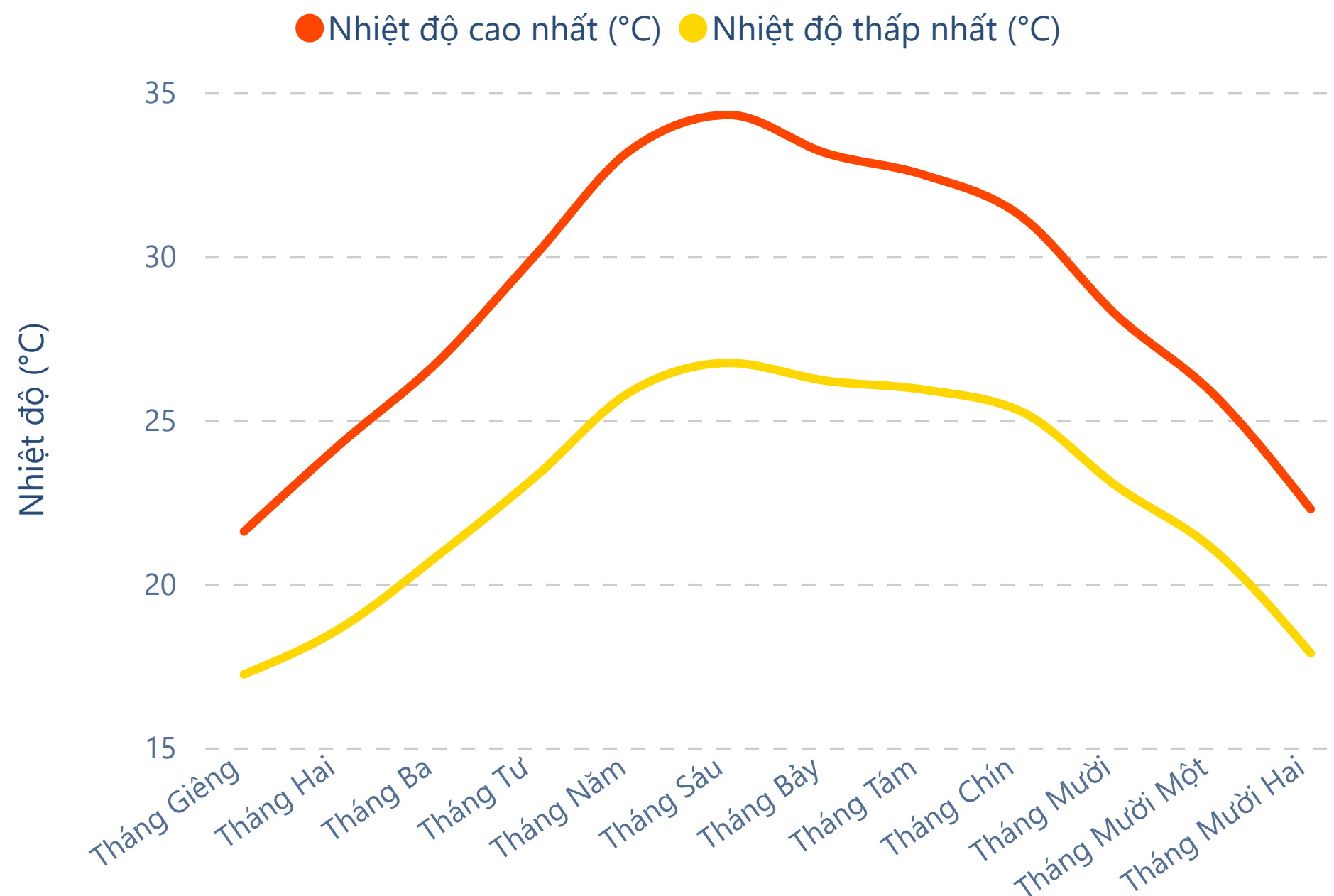
Nam Trung Bộ

Tây Nguyên

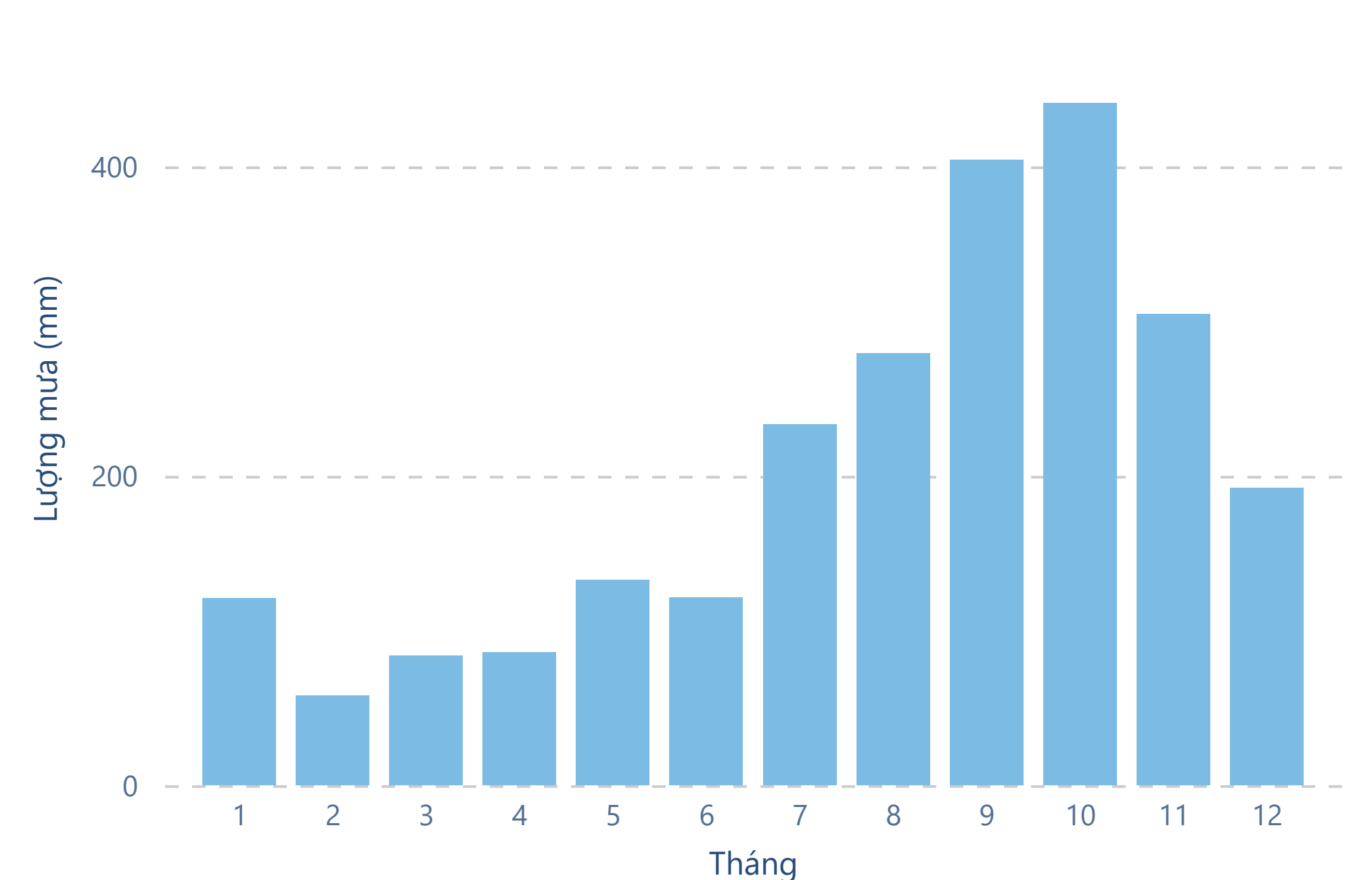
Đông Nam Bộ

Tây Nam Bộ

## Nhiệt độ trung bình theo tháng



## Tổng lượng mưa trung bình từng tháng





# TRỰC QUAN THỜI TIẾT TẠI VÙNG NAM TRUNG BỘ

Từ năm 2009 đến năm 2020

Năm

All



## Tổng quan

Nhiệt độ cao nhất (°C)

40

tại ngày đo

5/19/2019

Nhiệt độ thấp nhất (°C)

11

tại ngày đo

12/21/2020

Biên độ nhiệt lớn nhất (°C)

14

tại ngày đo

4/6/2013

Lượng mưa mỗi năm (mm)

2646.55

Tốc độ gió (km/h)

13.29

Áp suất (mbar)

1010.3

Độ ẩm (%)

79.85

49.00

96.00

Mật độ mây (%)

36.73

0.00

100.00

## Nam Trung Bộ

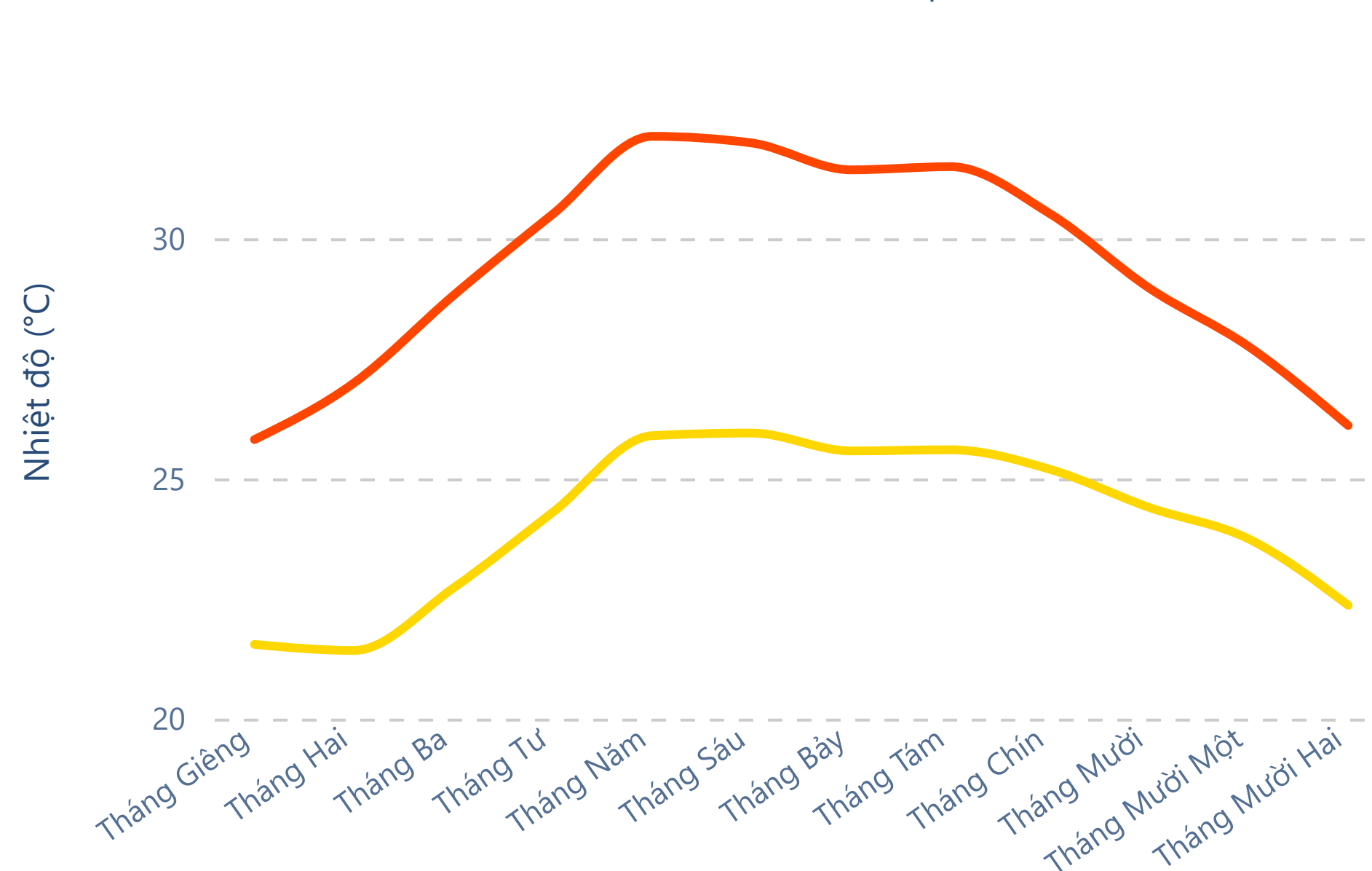
Tây Nguyên

Đông Nam Bộ

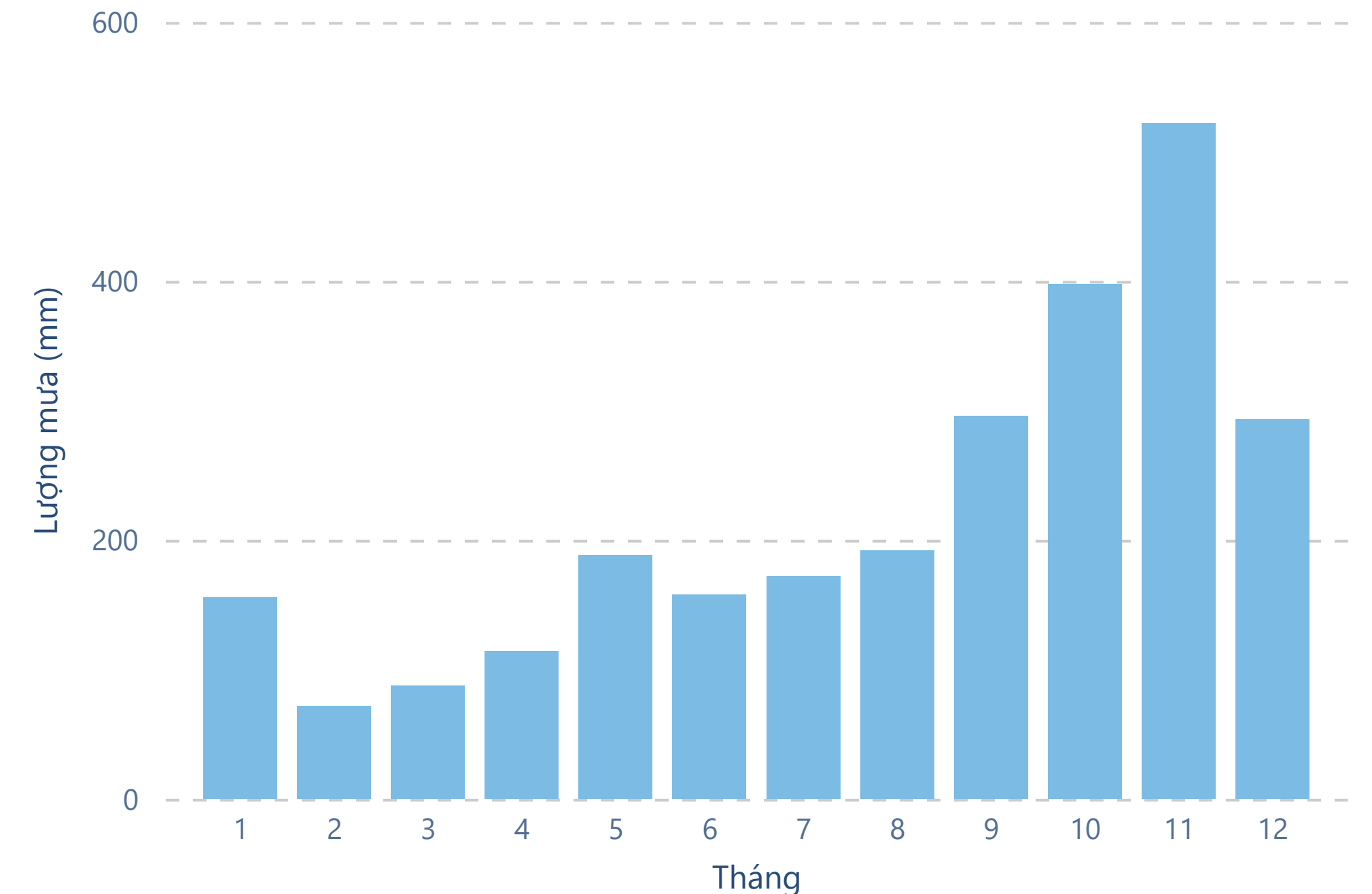
Tây Nam Bộ

## Nhiệt độ trung bình theo tháng


● Nhiệt độ cao nhất (°C) ● Nhiệt độ thấp nhất (°C)



## Tổng lượng mưa trung bình từng tháng







# TRỰC QUAN THỜI TIẾT TẠI VÙNG TÂY NGUYÊN

Từ năm 2009 đến năm 2020

Năm

All

## Tổng quan

Nhiệt độ cao nhất (°C)

42

tại ngày đo

3/18/2016

Nhiệt độ thấp nhất (°C)

8

tại ngày đo

1/23/2014

Biên độ nhiệt lớn nhất (°C)

22

tại ngày đo

2/7/2018

Lượng mưa mỗi năm (mm)

3960.64

Tốc độ gió (km/h)

7.24

Áp suất (mbar)

1010.5

Độ ẩm (%)

82.83

36.00

100.00

Mật độ mây (%)

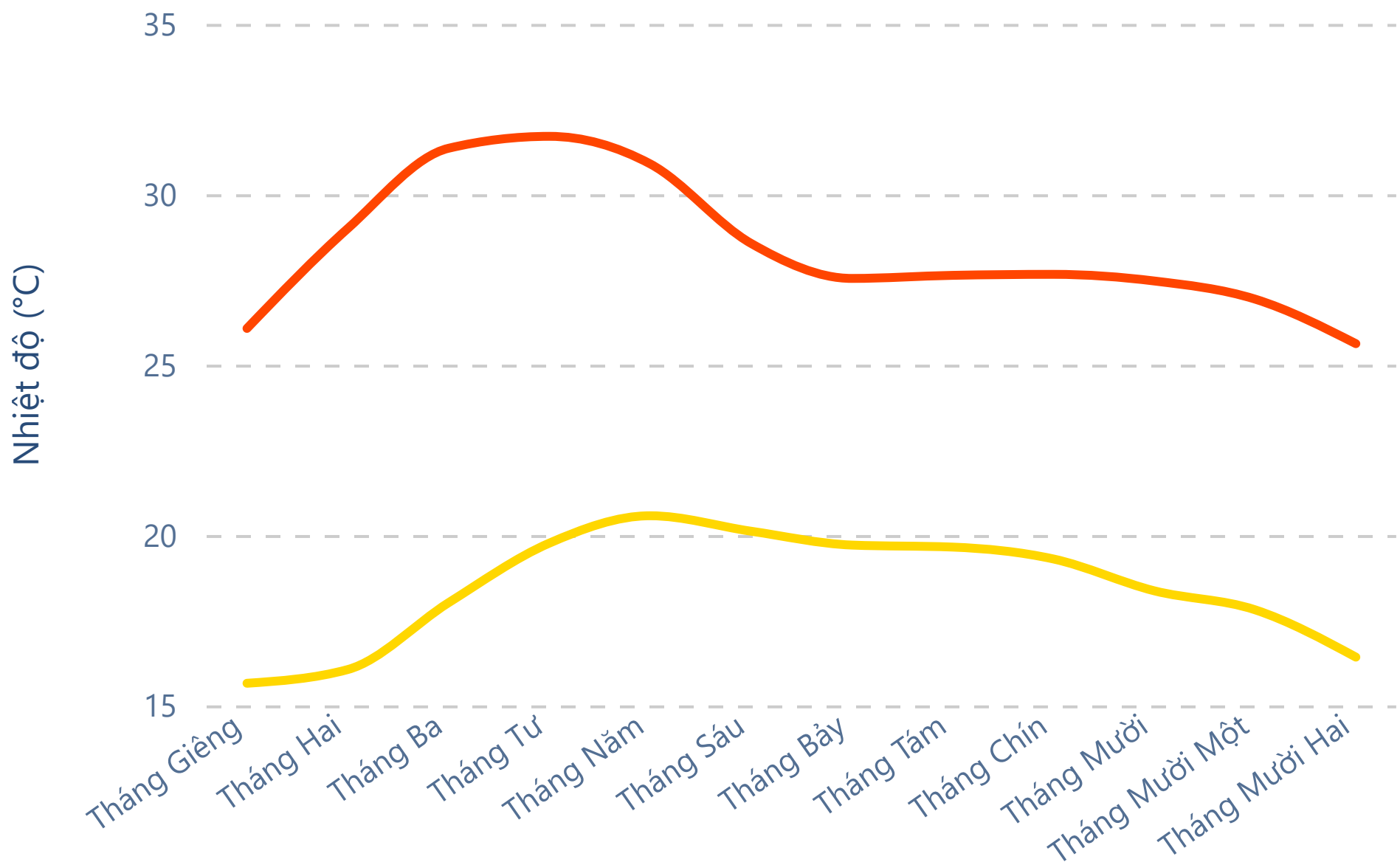
50.68

0.00

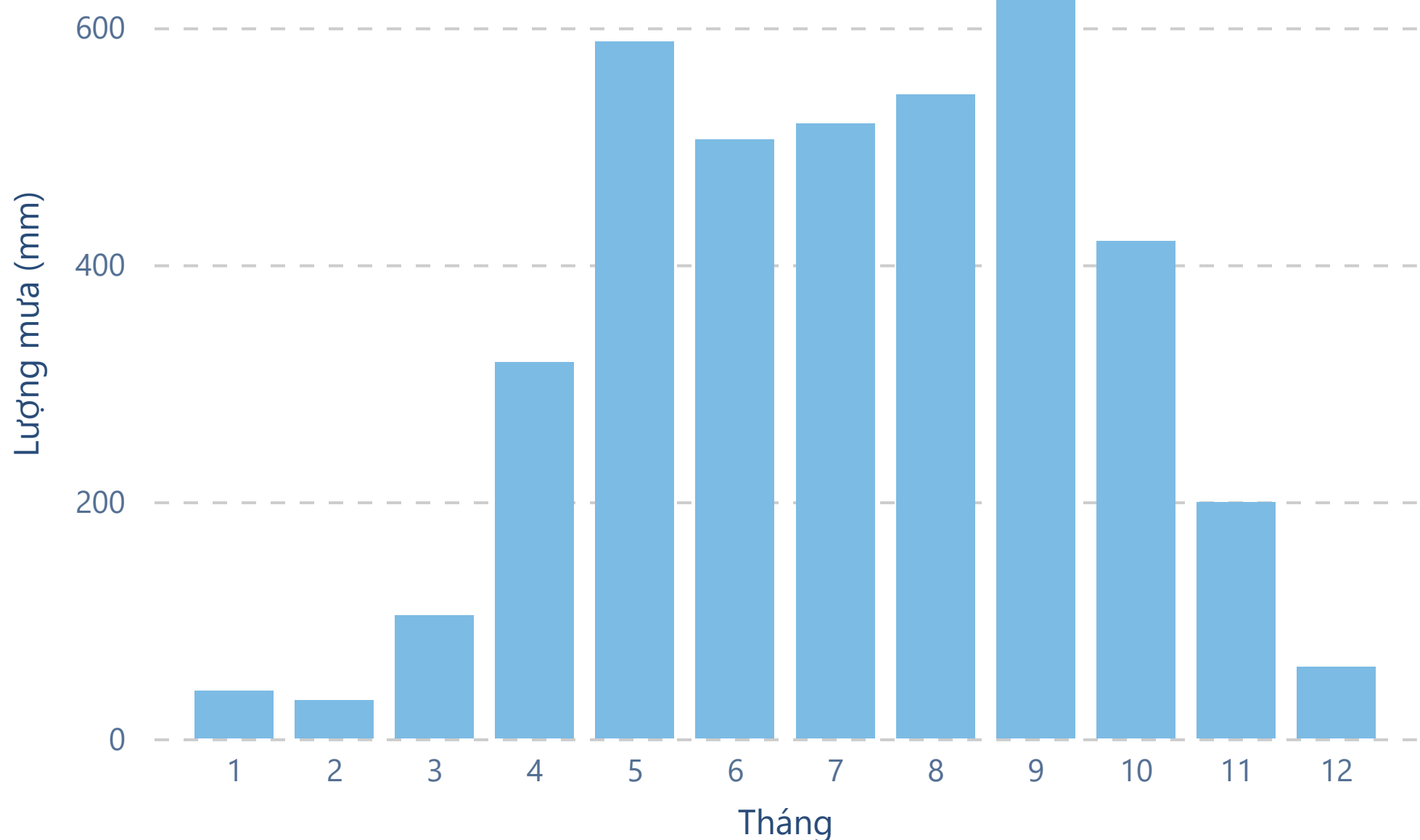
100.00


## Nhiệt độ trung bình theo tháng

● Nhiệt độ cao nhất (°C) ● Nhiệt độ thấp nhất (°C)



## Tổng lượng mưa trung bình từng tháng





# TRỰC QUAN THỜI TIẾT TẠI VÙNG ĐÔNG NAM BỘ

Từ năm 2009 đến năm 2020

Năm

All



## Tổng quan

Nhiệt độ cao nhất (°C)

41

tại ngày đo

4/15/2010

Nhiệt độ thấp nhất (°C)

16

tại ngày đo

10/16/2020

Biên độ nhiệt lớn nhất (°C)

17

tại ngày đo

2/9/2014

Lượng mưa mỗi năm (mm)

2944.07

Tốc độ gió (km/h)

11.83

Áp suất (mbar)

1009.3

Độ ẩm (%)

75.11

45.00

97.00

Mật độ mây (%)

34.60

0.00

100.00

Toàn quốc

Tây Bắc Bộ

Đông Bắc Bộ

Bắc Trung Bộ

Nam Trung Bộ

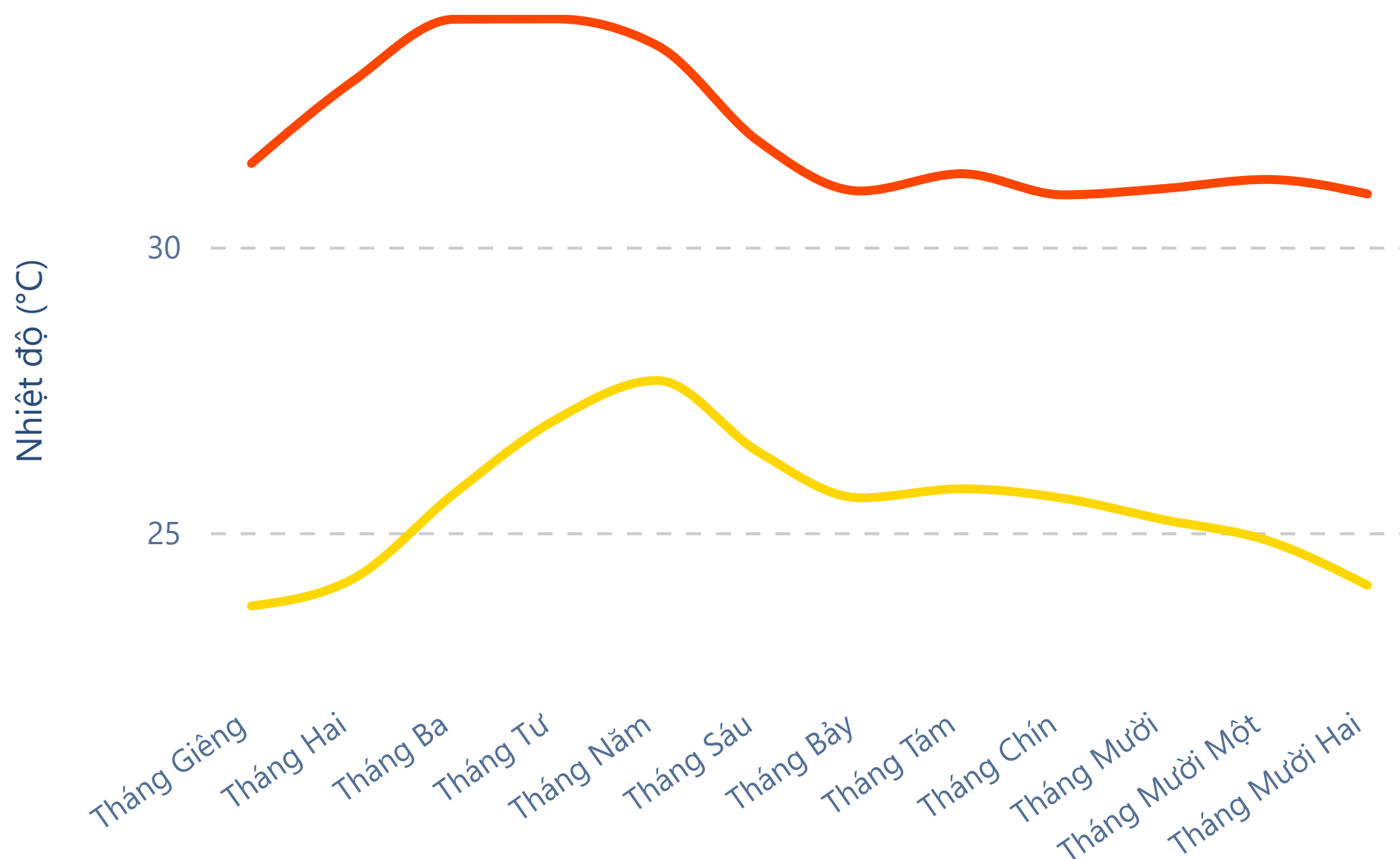
Tây Nguyên

Đông Nam Bộ

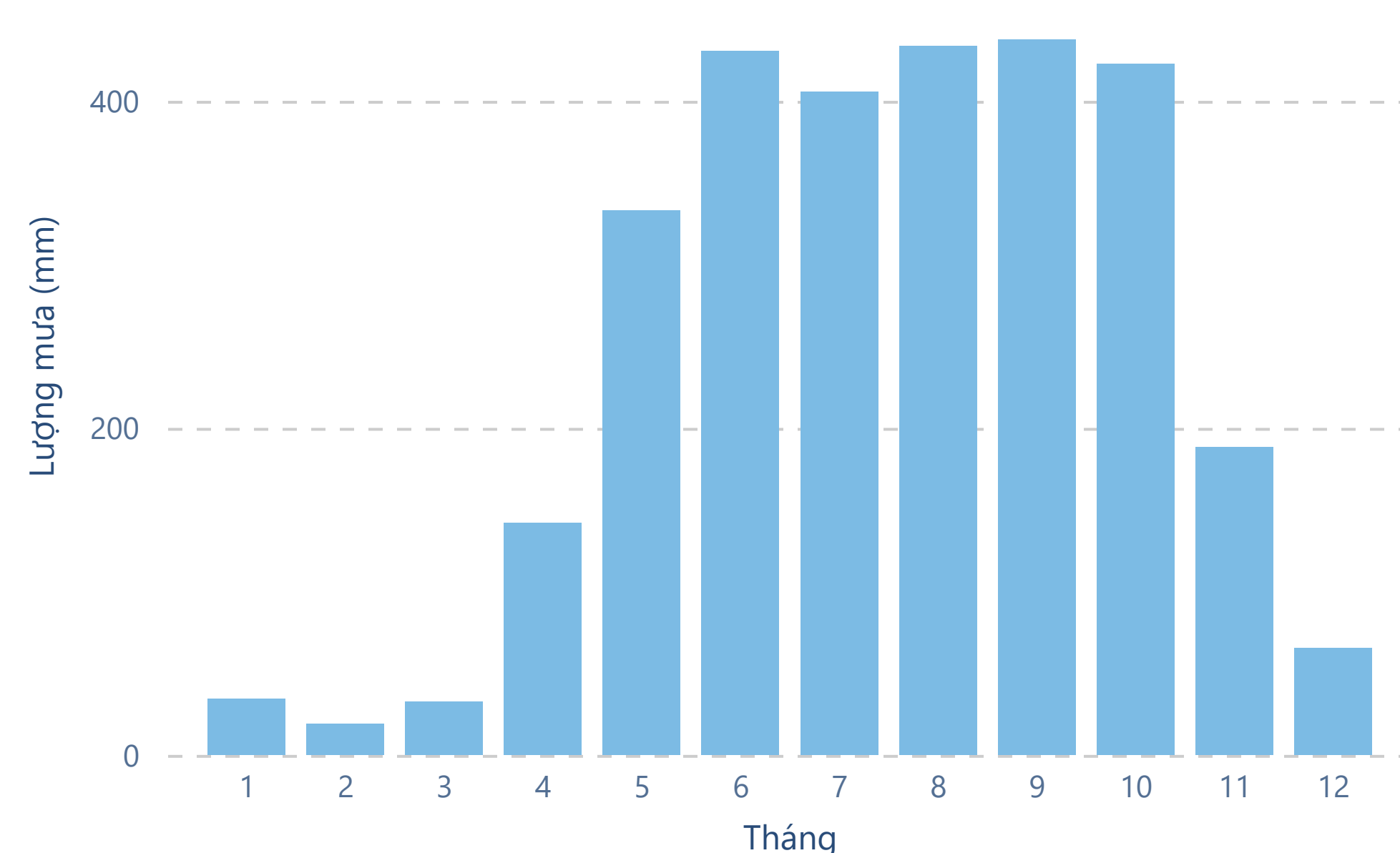
Tây Nam Bộ


## Nhiệt độ trung bình theo tháng

● Nhiệt độ cao nhất (°C) ● Nhiệt độ thấp nhất (°C)



## Tổng lượng mưa trung bình từng tháng





# TRỰC QUAN THỜI TIẾT TẠI VÙNG TÂY NAM BỘ

Từ năm 2009 đến năm 2020

Năm

All

## Tổng quan

Nhiệt độ cao nhất (°C)

41

tại ngày đo

4/22/2017

Nhiệt độ thấp nhất (°C)

15

tại ngày đo

1/24/2014

Biên độ nhiệt lớn nhất (°C)

18

tại ngày đo

1/24/2014

Lượng mưa mỗi năm (mm)

1775.93

Tốc độ gió (km/h)

12.52

Áp suất (mbar)

1009.3

Độ ẩm (%)

74.40

45.00

97.00

Mật độ mây (%)

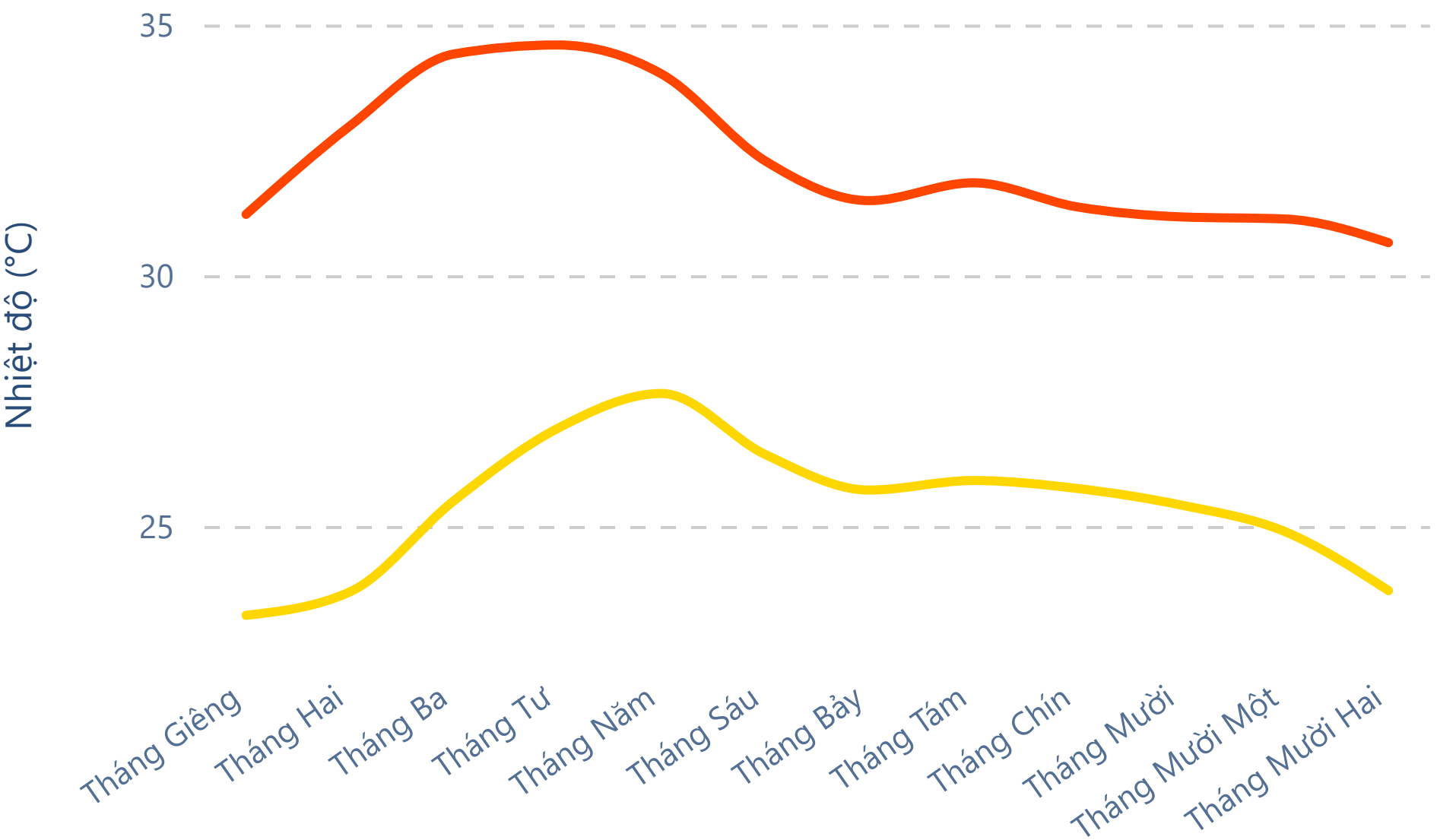
36.48

0.00

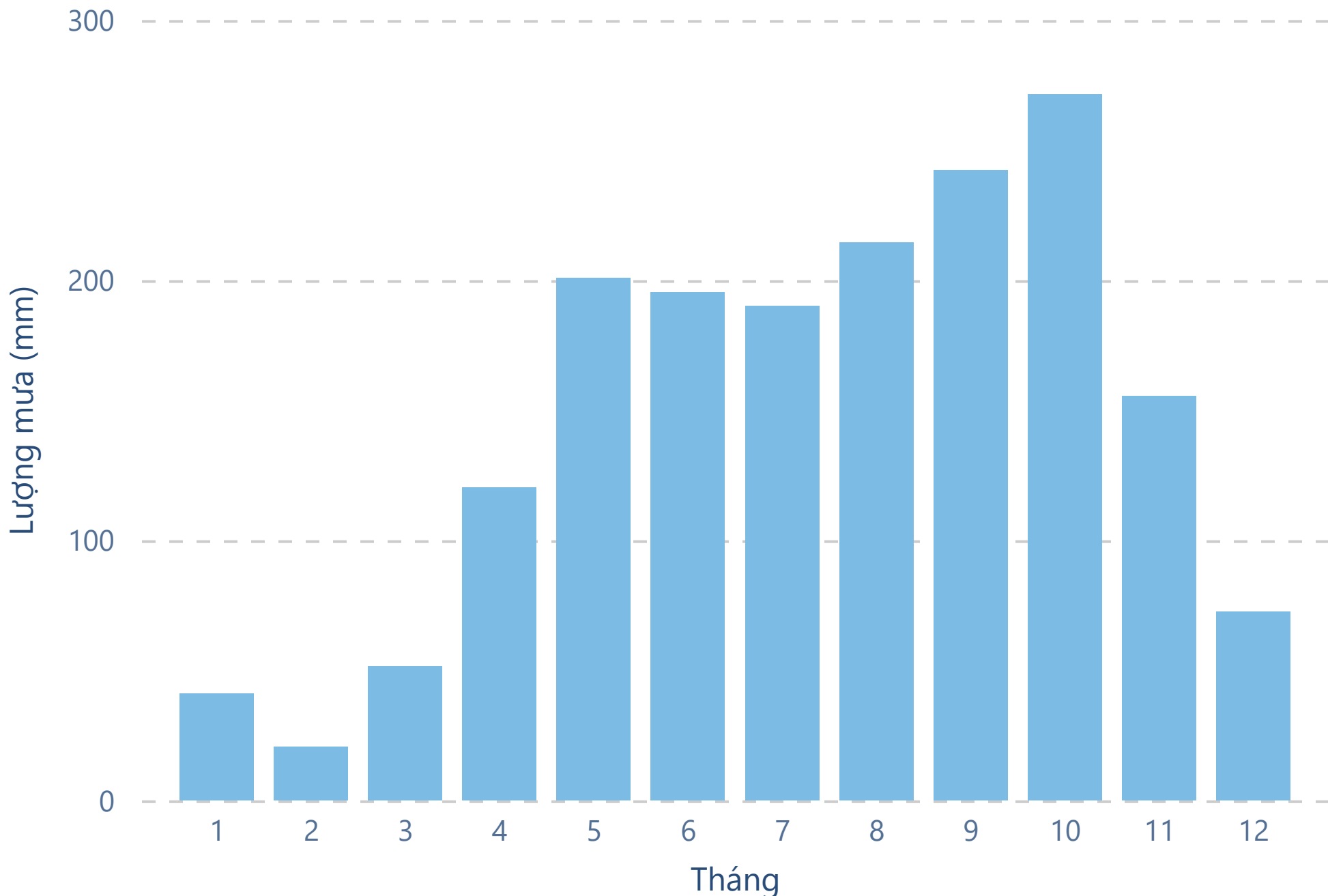
100.00

## Nhiệt độ trung bình theo tháng

● Nhiệt độ cao nhất (°C) ● Nhiệt độ thấp nhất (°C)



## Tổng lượng mưa trung bình từng tháng







VIỆT NAM

Toàn quốc

Tây Bắc Bộ

Đông Bắc Bộ

Bắc Trung Bộ

Nam Trung Bộ

Tây Nguyên

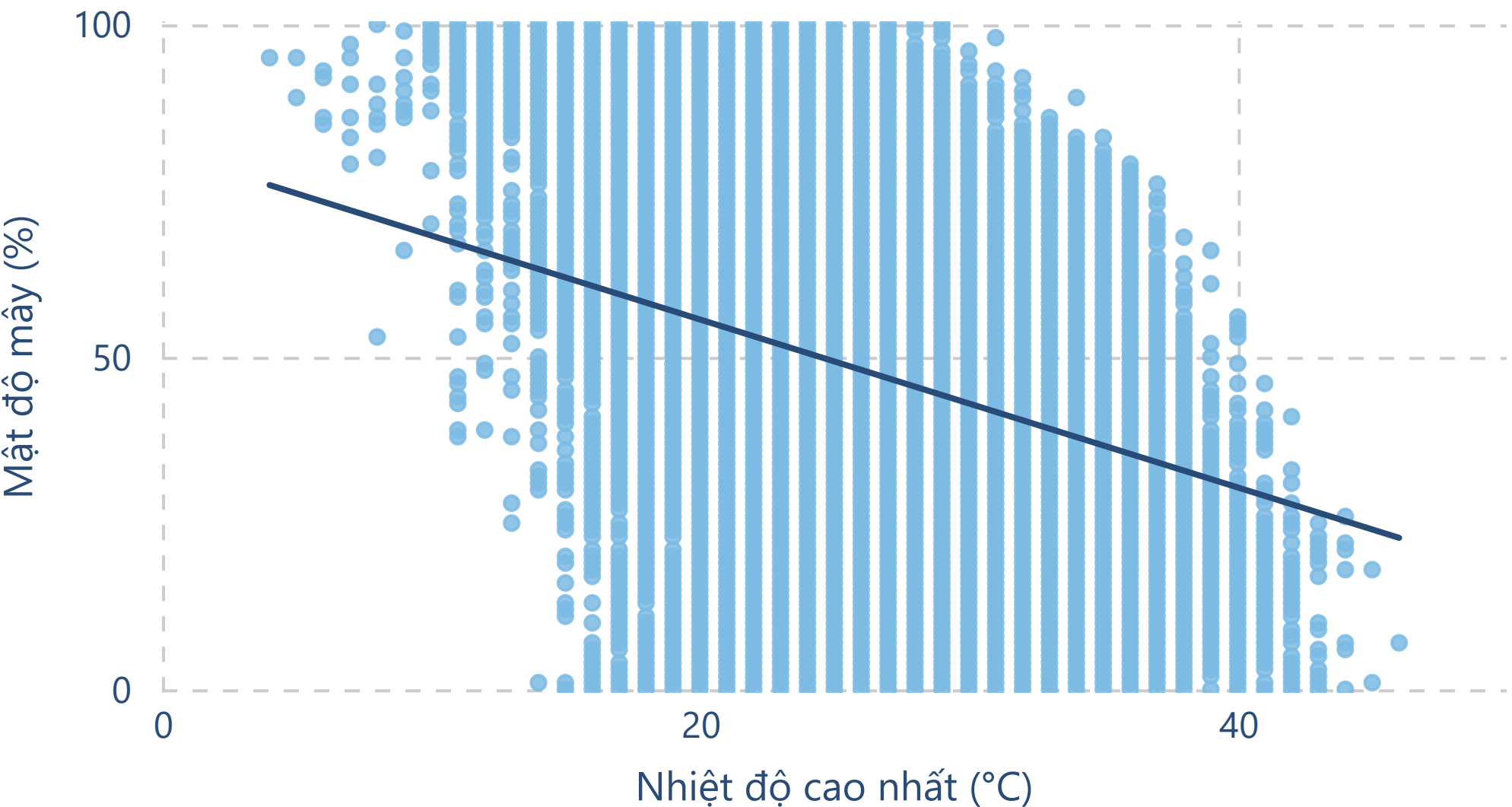
Đông Nam Bộ

Tây Nam Bộ

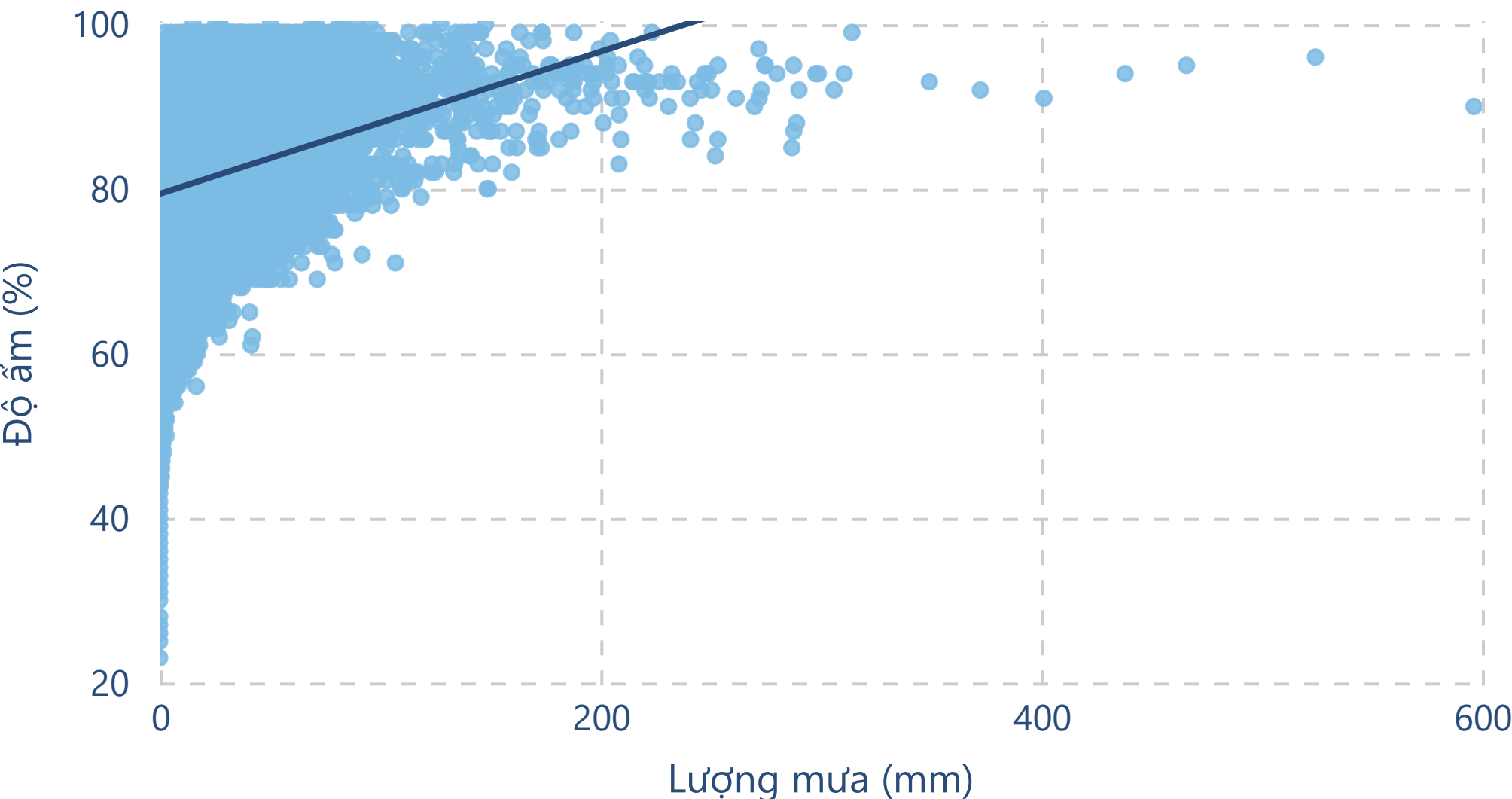


# MỐI QUAN HỆ GIỮA CÁC YẾU TỐ THỜI TIẾT

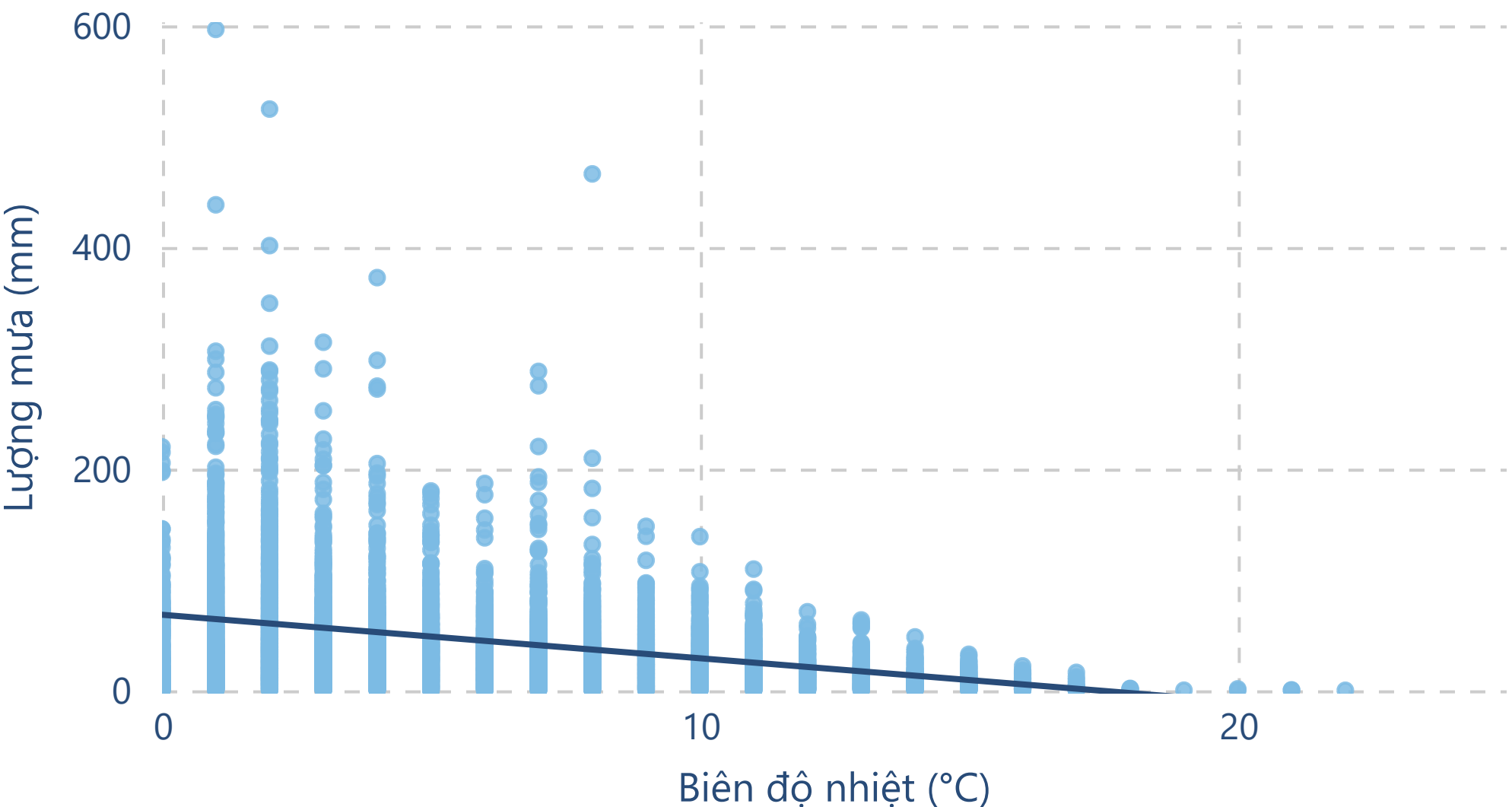
Nhiệt độ cao nhất (°C) and Mật độ mây (%)



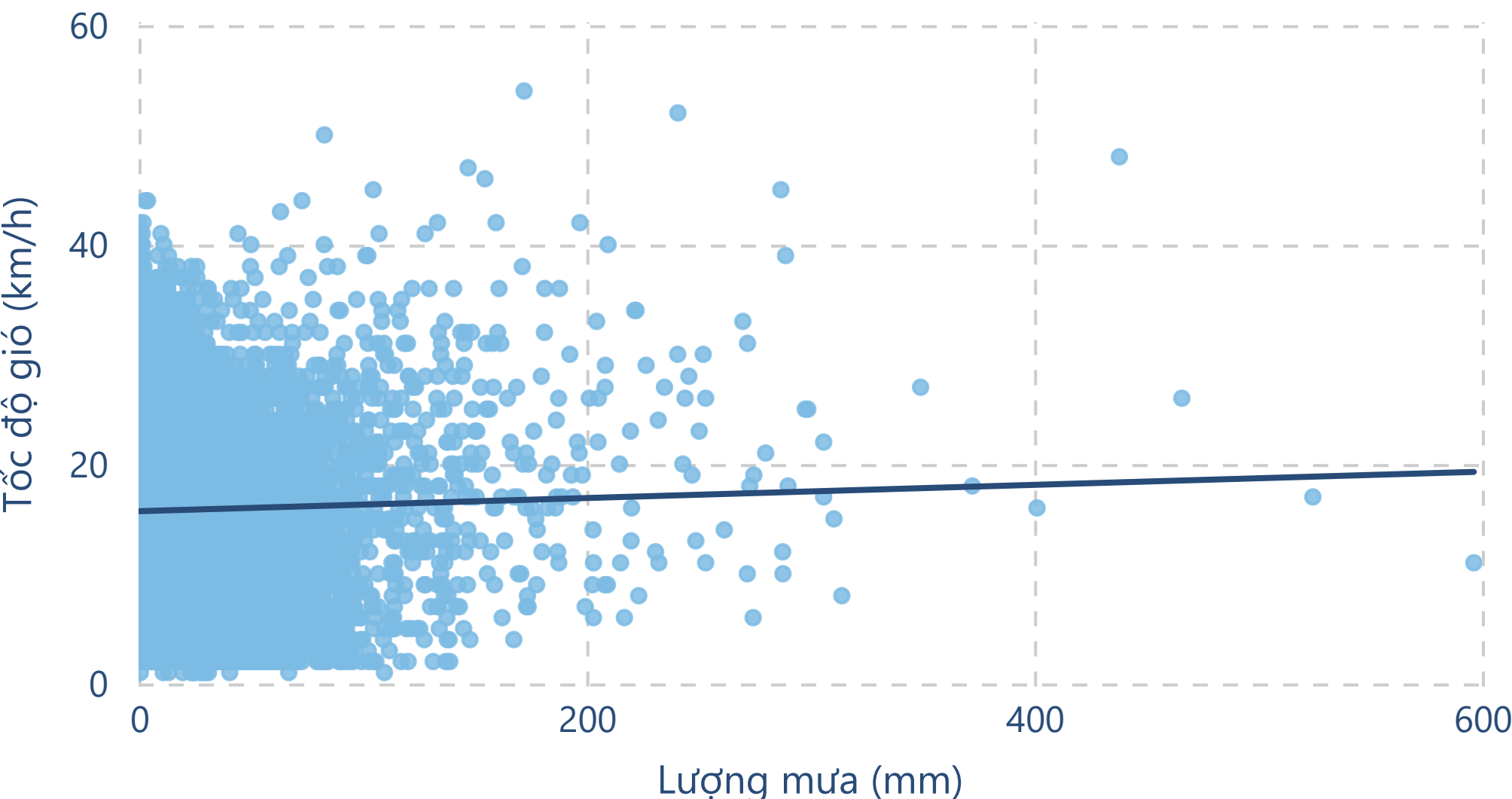
Lượng mưa (mm) and Độ ẩm (%)



Biên độ nhiệt (°C) and Lượng mưa (mm)



Lượng mưa (mm) and Tốc độ gió (km/h)





# BẠN MUỐN BIẾT THÊM THÔNG TIN GÌ?



Ask a question about your data

Try one of these to get started

top trạm đo by lượng  
mưa trung bình mỗi  
năm

top hướng gió by lượng  
mưa trung bình mỗi  
năm

top tỉnh/thành phố by  
lượng mưa trung bình  
mỗi năm

what is the lượng mưa  
trung bình mỗi năm by  
trạm đo

what is the lượng mưa  
trung bình mỗi năm by  
hướng gió

[Show all suggestions](#)

