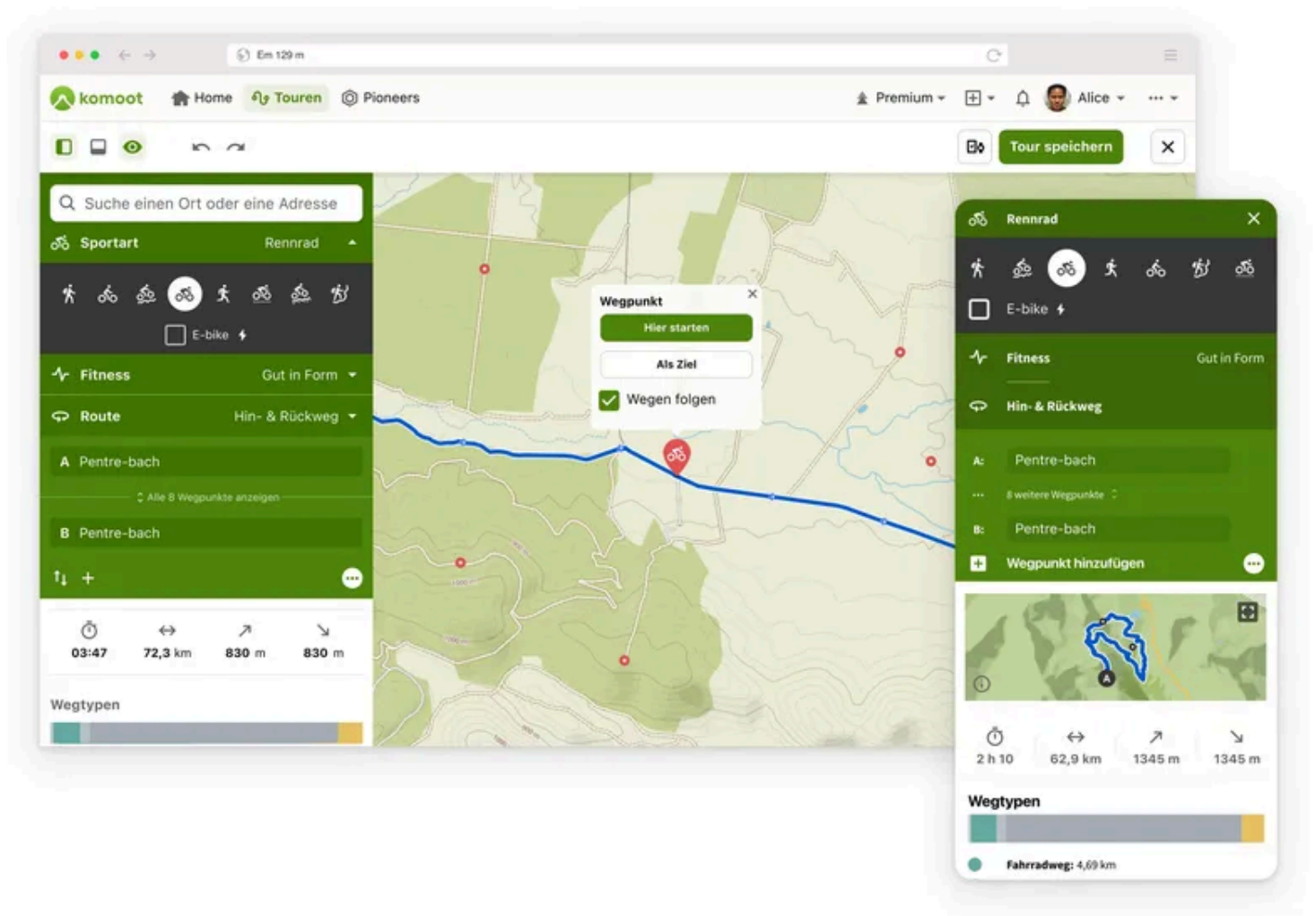


# Dein Weg ins Abenteuer

[Kostenloses Konto erstellen](#)

[Anmelden](#)

Touren, die dich zu den **schönsten Orten** in der Natur bringen. Einfache **Routenplanung und Navigation**, die dich entscheiden lässt, was du erleben willst. Komoot macht es leicht, die Natur zu entdecken – wann und wo du willst.



## Maßgeschneiderte Touren

Wähl aus fertigen Touren, maßgeschneidert für deine Sportart

## Zuverlässige Navigation

Punktgenaue Sprachnavigation und Offline-Karten leiten zuverlässig

## Planung leicht gemacht

Plan dein perfektes Abenteuer mit der weltbesten Outdoor- Technologie

## Eine Erinnerung an jedes Abenteuer

Sicher jedes Abenteuer und teil deine Erlebnisse mit Freunden

# Inspiration zum Mitnehmen

Egal wo und wie du auf Entdeckung gehst, komoot hat eine Tour für dich. Von **handverlesenen Guides** über die weltbesten Outdoor-Erlebnisse, zu **maßgeschneiderten Touren in deiner Gegend** – komoot hilft dir, das perfekte Abenteuer zu finden. Ob es nun am anderen Ende der Welt ist, oder vor deiner Haustür.

THEMA

Fahrradtouren für  
lange Wochenenden

THEMA

Entdeck die Alpen neu

THEMA

Echte Rennrad-  
Abenteuer

THEMA

Geheimtipps für deinen  
Sommer

THEMA

Wandern an Seen

THEMA

Fernradwege

THEMA

Fernwanderwege

THEMA

Mountainbike-  
Paradiese

## Plan die perfekte Tour

Wenn du lieber dein eigenes Abenteuer planst, macht komoot dir auch das einfacher. Egal ob glatter Asphalt für dein Rennrad, Singletrails für dein Mountainbike oder einsame Wege für deine Wanderungen, **komoot generiert die passende Route** – maßgeschneidert für dein nächstes Outdoor-Erlebnis. **Pass Touren ganz einfach an** und plan Orte ein, an denen du unterwegs vorbei kommen möchtest. Dann schau dir an, wie die Wege und Oberflächen sein werden, Meter für Meter. So weißt du immer was kommt, egal wo dein Abenteuer dich hin bringt.



**Alpinwanderweg**

**Singletrail**



Foto von **Niko**

Hoch über Innsbruck - die Nockspitze

*„Komoot ist die intuitivste Routing-App am Markt. So bleibt mehr Zeit, um echte Abenteuer zu erleben.“*

**Niko** verwendet komoot um seine Bikepacking-Touren zu planen

## **Zuverlässige Navigation**

Egal wie abgelegen die Straße, oder wie off-road der Trail, **die punktgenaue Sprachnavigation sorgt dafür, dass du immer in die richtige Richtung unterwegs bist** – ohne dich von der schönen Landschaft abzulenken. Und weil es in der Wildnis so selten guten Empfang gibt, funktioniert **alles offline**. Lad



einzelne Touren oder ganze Karten herunter und bleib auf dem richtigen Weg – selbst wenn du im schönsten Funkloch der Welt unterwegs bist.





Foto von **Maren**

Grandiose Fjordaussicht

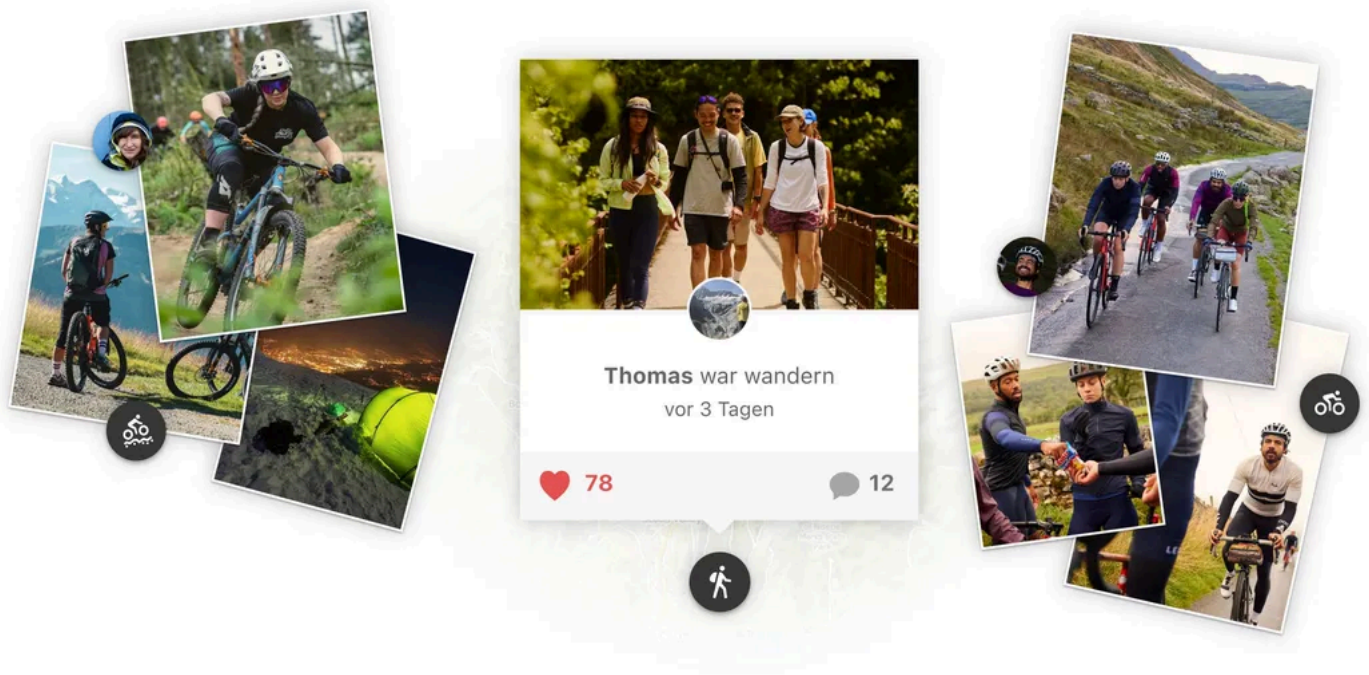
”*Mit komoot kann ich meine Wanderungen einfach anpassen, egal wo ich bin. So bleibe ich flexibel und habe mehr Zeit um draußen zu sein.*

**Maren** plant jede Wanderung mit komoot

## **Jedes Abenteuer eine Geschichte**

Dein letzter Trip war großartig? Erzähl allen davon. Teil Fotos und Geschichten deiner schönsten Momente in der Natur, schreib Tipps zu deinen Lieblingsorten und umgib dich mit gleichgesinnten Abenteurern – egal wo sie herkommen.





## Das sagen andere Entdecker über komoot

Das ist die perfekte APP. Seit wir sie haben, fahren wir sehr viel mit dem Rad. Wir lernen unsere Gegend mit ganz anderen Augen kennen und die Navigation ist perfekt. Besonders schön ist, dass komoot immer die schönen Wege und selten die Autostraßen navigiert.

**Andreas** ★ ★ ★ ★ ★

**Fritz** –

26.

September

2018

### thmi

Richtig gute App fürs Smartphone, mit der ich meine Touren planen und verfolgen kann. Ich kann auch mit Freunden in Kontakt bleiben und bekomme so Ideen für tolle neue Wanderungen. Auch genial, wenn ich in andere Länder reise. Dann sehe ich Touren, die andere Leute dort gemacht haben.



### Artur

Intuitiv zu bedienendes Programm zur Erstellung von Wander- und Fahrradtouren. Navigieren auch offline möglich. Tolle Zusatzfunktionen. Sehr zu empfehlen!



Man entdeckt dank dieser App sogar direkt in der Nachbarschaft neue und interessante Orte.

### Otto

Triffo -

26.

September

2018



# Entdeck mehr von der Welt da draußen

# Alles, was du brauchst, um loszulegen

## Entdeck fantastische Touren - in deiner Region und weltweit

Finde Wanderrouen, Mountainbike-, Rennrad- und Radwandertouren in deiner Region und auf der ganzen Welt. Dein nächstes Abenteuer ist nur ein paar Mausklicks entfernt

**Wandern**

Fahrrad

Mountainbike

Rennrad

### **Deutschland** ›

Baden-Württemberg ›

Schwarzwald ›

Schwäbische Alb ›

Stuttgart ›

Bad Urach ›

Bayern ›

Allgäu ›

Oberstdorf ›

München ›

Fränkische Schweiz ›

Bayerischer Wald ›

Schliersee ›

Walchensee ›

Garmisch-Partenkirchen ›

Altmühltal ›

Mittenwald ›

Oberstaufen ›

Nürnberg ›

Ammersee ›

Spessart ›

Chiemgau ›

Oberammergau ›  
Starnberger See ›  
Lenggries ›  
Berlin ›  
Brandenburg ›  
Bremen ›  
Hamburg ›  
Hessen ›  
Rhön ›  
Odenwald ›  
Taunus ›  
Mecklenburg-Vorpommern ›  
Nordrhein-Westfalen ›  
Eifel ›  
Sauerland ›  
Siebengebirge ›  
Teutoburger Wald ›  
Winterberg ›  
Köln ›  
Bergisches Land ›  
Niedersachsen ›  
Lüneburger Heide ›  
Rheinland-Pfalz ›  
Pfalz ›  
Moseltal ›  
Saarland ›  
Sachsen ›  
Sächsische Schweiz ›  
Elbsandsteingebirge ›  
Erzgebirge ›  
Sachsen-Anhalt ›

Harz ›  
Schleswig-Holstein ›  
Thüringen ›  
**Österreich ›**  
Alpen ›  
Burgenland ›  
Kärnten ›  
Niederösterreich ›  
Oberösterreich ›  
Salzburg ›  
Steiermark ›  
Tirol ›  
Tannheimer Tal ›  
Karwendel ›  
Wilder Kaiser ›  
Zillertal ›  
Vorarlberg ›  
Kleinwalsertal ›  
Wien ›  
**Italien ›**  
Südtirol ›  
Gardasee ›  
Dolomiten ›  
Sardinien ›  
Sizilien ›  
Toskana ›  
**Schweiz ›**  
**Portugal ›**  
Azoren ›  
Madeira ›  
Algarve ›

## **Spanien ›**

Kanarische Inseln ›

Mallorca ›

Teneriffa ›

La Palma ›

Gran Canaria ›

## **Frankreich ›**

Korsika ›

Elsass ›

Pyrenäen ›

## **Vereinigtes Königreich**

### **Großbritannien ›**

Schottland ›

England ›

Wales ›

## **Island ›**

## **Slowenien ›**

## **Griechenland ›**

## **Schweden ›**

## **Kroatien ›**

## **Tschechien ›**

## **Norwegen ›**

## **Irland ›**

## **Belgien ›**

## **Montenegro ›**

## **Polen ›**

## **Kanada ›**

## **Neuseeland ›**

## **Rumänien ›**

## **Malta ›**

## **Zypern ›**

## **Dänemark ›**

## **Finnland ›**

## **Niederlande ›**

## **Südafrika ›**

## **Finde handverlesene Abenteuer in den Collections**

Entdeck die außergewöhnlichsten Naturerlebnisse, zusammengestellt, getestet und abenteuerfertig geplant von komoot. Deine persönlichen Tourguides randvoll mit Infos, von detaillierten Routenbeschreibungen bis zu aktuellen Insidertipps. Du musst nur noch rausgehen.

## Dolomiten-Cross - über das schönste Gebirge der Welt

Rennrad-Collection von komoot

## Wandern mit Fjordblick - Sechs Tagestouren im Süden Norwegens

Wander-Collection von Nuria

## Auf dem Donau- Radweg von Donaueschingen nach Budapest

Fahrrad-Collection von Donauradweg

## In acht Tagen von Nord nach Süd - der Schwarzwald Cross

Mountainbike-Collection von komoot

Eifelsteig  
Malerweg  
Lechweg  
Hermannsweg  
Der Malerweg

Bodensee-Radweg  
Ruhrtal Radweg  
Weserradweg  
Mosel-Radweg  
Oder-Neiße-Radweg

**Alle ansehen**

## Bereit für dein nächstes Abenteuer?

Such dir deine Tour aus, hol sie dir auf dein Smartphone - und ab nach Draußen.  
Dein nächstes Abenteuer wartet.

## Bodensee-Radweg - Tag 1

Schwer

Schwere Fahrradtour. Sehr gute Kondition erforderlich. Überwiegend befestigte Wege. Kein besonderes Können erforderlich.



03:26



54,6 km



450 m



450 m

## Vom Süden hinauf zur Teide

Schwer

Schwere Rennrad-Tour. Sehr gute Kondition erforderlich. Die Tour kann Passagen mit losem Untergrund enthalten, die schwer zu befahren sind.



05:58



65,4 km



3.050 m



770 m

## Wanderung auf den Preikestolen - Norwegen

Schwer

Schwere Wanderung. Gute Grundkondition erforderlich. Gute Trittsicherheit, festes Schuhwerk und alpine Erfahrung notwendig.



04:17



9,53 km



550 m



550 m

## La Romantica -Trail - Mountainbiken in Bormio

Schwer

Schwere Mountainbike-Tour. Für alle Fitnesslevel. Fortgeschrittene Fahrtechnik notwendig. Auf einigen Passagen wirst du dein Rad vielleicht schieben müssen.



00:49



12,2 km



60 m



920 m

[Wanderung Schierke Brocken](#)

[Wendelstein Wandern](#)

[Kampenwand Wandern](#)

[Eibsee Wandern](#)

[Partnachklamm Wanderung](#)

[Blick vom Teufelsberg](#)

[Rundwanderung Externsteine](#)

[Wanderung über den kleinen Ahornboden](#)

[Wanderung auf den Wank](#)

[Rundwanderweg zum Schauinsland-Gipfel](#)

[Wanderweg zum Hochfelln-Gipfel](#)

[Wanderung zum Gailberg](#)

[Alle ansehen](#)



## Orte suchen



**Hütten**



**Gipfel**



**Wasserfälle**




**Höhlen**




**Seen**



**Pässe**



**Schluchten**



**Bike Parks**



**Naturdenkmäler**



**Schlösser**

## Touren entdecken

**Wandern**

**Radtouren**

**Mountainbike-Touren**

**Rennradtouren**

**Lauf- und Joggingstrecken**

**Bergwandern & Bergtouren**

**Fernradwege**

**Fernwanderwege**

## **Bikepacking**

## **Alpencross mit dem Mountainbike**

# Jetzt kostenlos anmelden

**Jetzt anmelden**

## **Unser Angebot**

Entdecken

Routenplaner

Features

## **Über uns**

Über komoot

Presse

Jobs

## **Erfahr mehr**

Handbücher

Support

What's New

Adventure Hub

Pioneers

Ambassadors



## Integrationen

GPS-Geräte

Smartwatches

E-Bikes

## B2B

Partner

Connect

Touren einbetten

## Touren entdecken

Wandern

MTB-Touren

Rennradtouren

Radtouren

Bikepacking



---

Nutzungsbedingungen

Datenschutz

Privatsphäre und Datenschutz

Community-Richtlinien

Programm zur Offenlegung von Sicherheitsanfälligkeiten

Impressum

Informationen für die Strafverfolgung