








1 LISTAGEM DOS BENS CULTURAIS PROTEGIDOS

Fichas atualizadas de bens cuja forma de proteção foi alterada de inventário para tombamento (cumprimento de recomendação da análise)

Bens cuja forma de proteção foi alterada de inventário para tombamento (aprovados pelo IEPHA/MG):		
Estruturas Arquitetônicas e Urbanísticas/Bem Imóvel		
	Prédio da Antiga Prefeitura	Tombamento aprovado em 2012 Inventariado em 2008
Bens Móveis e Bens Integrados (BMI)		
	Imagem de São Vicente de Paulo	Tombamento aprovado em 2012 Inventariado em 2008

Bens cuja forma de proteção foi alterada de inventário para tombamento (não-aprovados pelo IEPHA/MG), e cuja atualização será feita conforme cronograma dividido, originalmente, por áreas.		
Estruturas Arquitetônicas e Urbanísticas/Bem Imóvel		
	Prédio da Escola do Arraial Melo Viana	Dossiê de Tombado não aprovado Sem referências de ato legal de tombamento Inventariado em 2008 Ficha atualizada em 2018
	Prédio da Estação Ferroviária Antiga	Dossiê de Tombado não aprovado Sem referências de ato legal de tombamento Inventariado em 2008 Ficha atualizada em 2018
	Igreja Nossa Senhora do Carmo	Dossiê de Tombado não aprovado Sem referências de ato legal de tombamento Inventariado em 2008 Ficha atualizada em 2018



Prefeitura Municipal de Serra da Saudade

Praça Ademar Ribeiro de Oliveira, 130
CEP 35617-000 - Serra da Saudade/MG

	Prédio da Estação Ferroviária Barra do Funchal	Dossiê de Tombado não aprovado Sem referências de ato legal de tombamento Inventariado em 2008
	Casa da Antiga Pensão da Barra do Funchal	Dossiê de Tombado não aprovado Sem referências de ato legal de tombamento Inventariado em 2008
	Ponte da Estação Barra do Funchal	Dossiê de Tombado não aprovado Sem referências de ato legal de tombamento Inventariado em 2008
	Túneis	Dossiê de Tombado não aprovado Sem referências de ato legal de tombamento Inventariado em 2008 Em processo de tombamento iniciado em 2018



Prefeitura Municipal de Serra da Saudade
Praça Ademar Ribeiro de Oliveira, 130
CEP 35617-000 - Serra da Saudade/MG

Bens protegidos por inventário e/ou tombamento:

Pela municipalidade, os bens protegidos são:


NIVEL DE PROTEÇÃO: Municipal		
Estruturas Arquitetônicas e Urbanísticas – EAU		
Foto	Denominação / localização	Código / Categoria
	Prédio da Antiga Prefeitura Praça Ademar Ribeiro de Oliveira nº 256 Distrito Sede	EAU 01
	DOCUMENTAÇÃO / DATA	Inventariado
	Decreto de tombamento: nº 024/2009 Data do tombamento: 24/11/2009 Dossiê enviado ao IEPHA/MG no Exercício 2011 e aprovado	SIM
	Prédio da 1ª Escola do Arraial de Melo Viana Rua Geraldo José Camargos nº 28 – Sede	EAU 02
	DOCUMENTAÇÃO / DATA	Inventariado
	Decreto de tombamento: nº s/r Data do tombamento: s/r Dossiê não aprovado pelo IEPHA/MG	SIM
	Prédio da Estação Ferroviária Antiga Praça Ademar Ribeiro de Oliveira – Sede	EAU 03
	DOCUMENTAÇÃO / DATA	Inventariado
	Decreto de tombamento: nº s/r Data do tombamento: s/r Dossiê não aprovado pelo IEPHA/MG	SIM




	Igreja de Nossa Senhora do Carmo Praça Nossa Senhora do Carmo nº 38 – Sede	EAU 04
	DOCUMENTAÇÃO / DATA	Inventariado
	Decreto de tombamento: nº s/r Data do tombamento: s/r Dossiê não aprovado pelo IEPHA/MG	SIM
	Prédio da Estação Ferroviária da Barra do Funchal Zona Rural – Barra do Funchal	EAU 05
	DOCUMENTAÇÃO / DATA	Inventariado
	Decreto de tombamento: nº s/r Data do tombamento: s/r Dossiê não aprovado pelo IEPHA/MG	SIM
	Casa da Antiga Pensão da Barra do Funchal Zona Rural – Barra do Funchal	EAU 06
	DOCUMENTAÇÃO / DATA	Inventariado
	Decreto de tombamento: nº s/r Data do tombamento: s/r Dossiê não aprovado pelo IEPHA/MG	SIM
	Ponte da Estação da Barra do Funchal Zona Rural – Barra do Funchal	EAU 07
	DOCUMENTAÇÃO / DATA	Inventariado
	Decreto de tombamento: nº s/r Data do tombamento: s/r Dossiê não aprovado pelo IEPHA/MG	SIM
	Túneis Há 4 quilômetros do Distrito Sede Zona Rural – Barra do Funchal	EAU 08
	DOCUMENTAÇÃO / DATA	Inventariado
	Decreto de tombamento: nº s/r Data do tombamento: s/r Dossiê não aprovado pelo IEPHA/MG	SIM



Prefeitura Municipal de Serra da Saudade
Praça Ademar Ribeiro de Oliveira, 130
CEP 35617-000 - Serra da Saudade/MG







Bens Móveis e Integrados – BMI		
Foto	Denominação / localização	Código / Categoria
	Imagem de São Vicente de Paulo Rua Luiz Machado, nº 22 Acervo: Conferência Nossa Senhora do Carmo de Serra da Saudade	BMI 01
	DOCUMENTAÇÃO / DATA	Inventariado
	Decreto de tombamento: nº 039/2010 Data do tombamento: 04/11/2010 Dossiê enviado ao IEPHA/MG no Exercício 2012 e aprovado	SIM

Registro Imaterial – BI		
Foto	Denominação / localização	Código / Categoria
	Festa de Nossa Senhora do Rosário	BI 08
	DOCUMENTAÇÃO / DATA	Inventariado
	Decreto de homologação: nº 011/2012 Data do Registro: 30/11/2012 Dossiê enviado ao IEPHA/MG no Exercício 2014 e aprovado	SIM



Prefeitura Municipal de Serra da Saudade
Praça Ademar Ribeiro de Oliveira, 130
CEP 35617-000 - Serra da Saudade/MG

Patrimônio Inventariado – Zona 01-Distrito Sede



Estruturas Arquitetônicas e Urbanísticas – EAU				
Foto	Código	Denominação / Localização	Ano de Invent./ Atualiz.	Bens passíveis de outra forma de proteção
	EAU 01	Prédio da Antiga Prefeitura Praça Ademar Ribeiro de Oliveira, nº 256	2009	Bem Tombado
	EAU 02	Prédio da 1ª Escola do Arraial de Melo Viana Rua Geraldo José Camargos, nº 28	2010	Bem Tombado
	EAU 03	Prédio da Estação Ferroviária Antiga Praça Ademar Ribeiro de Oliveira, nº 79	2010	Bem Tombado
	EAU 04	Igreja de Nossa Senhora do Carmo Praça Nossa Senhora do Carmo, nº 38	2010/ 2012	Bem Tombado
	EAU 09	Praça Nossa Senhora do Carmo	2011/ 2012	() Tombamento (X) Inventário para registro documental
	EAU 10	Antiga Casa de Beneficiamento de Arroz (“Máquina de Arroz”) Rua Luiz Machado, nº 170	2011	() Tombamento (X) Inventário para registro documental



Prefeitura Municipal de Serra da Saudade
Praça Ademar Ribeiro de Oliveira, 130
CEP 35617-000 - Serra da Saudade/MG


Estruturas Arquitetônicas e Urbanísticas – EAU				
Foto	Código	Denominação / Localização	Ano de Invent./ Atualiz.	Bens passíveis de outra forma de proteção
	EAU 05	Prédio da Estação Ferroviária da Barra do Funchal Barra do Funchal	2010	Bem Tombado
	EAU 06	Casa da Antiga Pensão da Barra do Funchal Barra do Funchal	2010	Bem Tombado
	EAU 07	Ponte da Estação da Barra do Funchal Barra do Funchal	2010	Bem Tombado
	EAU 08	Túneis Há 4 quilômetros do Distrito Sede Barra do Funchal	2010	Bem Tombado





	EAU 11	Escola Municipal Luiz Machado Filho Rua Luiz Machado, nº 100	2011	() Tombamento (X) Inventário para registro documental
	EAU 12	Praça Ademar Ribeiro de Oliveira (Praça Melo Viana)	2011	() Tombamento (X) Inventário para registro documental
	EAU 13	Vila Vicentina e Antiga Capela Rua Dois, s/nº	2011	() Tombamento (X) Inventário para registro documental
	EAU 14	Edificação residencial – Sr. José Alfredo Sobrinho Rua José Fidélis da Silva, nº 35	2011	() Tombamento (X) Inventário para registro documental
	EAU 15	Jesuina's Bar Praça Ademar Ribeiro de Oliveira, nº 148	2012	() Tombamento (X) Inventário para registro documental
	EAU 16	Antiga Casa Paroquial Rua Luiz Machado, nº 10	2013	() Tombamento (X) Inventário para registro documental
	EAU 17	Residência – Praça Ademar Ribeiro de Oliveira, nº 212	2013	() Tombamento (X) Inventário para registro documental
	EAU 18	Edificação Comercial (Antigo Armazém) Praça Ademar Ribeiro de Oliveira, nº 78	2014	() Tombamento (X) Inventário para registro documental





Prefeitura Municipal de Serra da Saudade
Praça Ademar Ribeiro de Oliveira, 130
CEP 35617-000 - Serra da Saudade/MG

	EAU 19	Prefeitura Municipal de Serra da Saudade Praça Ademar Ribeiro de Oliveira, nº 130	2015	() Tombamento (X) Inventário para registro documental
	EAU 20	Caixa D'água da Antiga Locomotiva Praça Ademar Ribeiro de Oliveira, s/nº	2015	(X) Tombamento () Inventário para registro documental

	EAU 21	Casa do Guarda Chaves Barra do Funchal	2016	() Tombamento (X) Inventário para registro documental
	EAU 22	Sede da Fazenda Sobrado	2016	() Tombamento (X) Inventário para registro documental




Prefeitura Municipal de Serra da Saudade
Praça Ademar Ribeiro de Oliveira, 130
CEP 35617-000 - Serra da Saudade/MG







Bens Móveis e Integrados – BMI				
Foto	Código	Denominação / Localização	Ano de Invent./ Atualiz.	Bens passíveis de outra forma de proteção
	BMI 01	Imagem de São Vicente de Paulo Conferência N. Sra. do Carmo de Serra da Saudade – Rua Luiz Machado, nº 22	2010	Bem Tombado
	BMI 03	Imagem de Nossa Senhora do Rosário Igreja de Nossa Senhora do Carmo – Pça. N. Sra. do Carmo, nº 38	2011/ 2012	() Tombamento (X) Inventário para registro documental

Observação durante o processo de atualização: a imagem de Nossa Senhora do Carmo (BMI 02) não foi inventariada anteriormente.

Sua ficha de inventário foi elaborada em 2018.

	BMI 02	Imagem de Nossa Senhora do Carmo Igreja de Nossa Senhora do Carmo – Pça. N. Sra. do Carmo, nº 38	2010	() Tombamento (X) Inventário para registro documental
---	--------	--	------	---




	BMI 04	Imagem de Nossa Senhora da Guia Igreja de Nossa Senhora do Carmo Pça. N. Sra. do Carmo, nº 38	2012	() Tombamento (X) Inventário para registro documental
	BMI 05	Imagem de Nossa Senhora das Graças Igreja de Nossa Senhora do Carmo – Pça. N. Sra. do Carmo, nº 38	2012	() Tombamento (X) Inventário para registro documental
	BMI 06	Imagem de São José Igreja de Nossa Senhora do Carmo – Pça. N. Sra. do Carmo, nº 38	2012	() Tombamento (X) Inventário para registro documental
	BMI 07	Imagem de São Benedito Igreja de Nossa Senhora do Carmo – Pça. N. Sra. do Carmo, nº 38	2012	() Tombamento (X) Inventário para registro documental
	BMI 08	Imagem de Santa Efigênia Igreja de Nossa Senhora do Carmo – Pça. N. Sra. do Carmo, nº 38	2012	() Tombamento (X) Inventário para registro documental
	BMI 09	Quadro de Nossa Senhora do Rosário Igreja de Nossa Senhora do Carmo – Pça. N. Sra. do Carmo, nº 38	2012	() Tombamento (X) Inventário para registro documental



Prefeitura Municipal de Serra da Saudade
Praça Ademar Ribeiro de Oliveira, 130
CEP 35617-000 - Serra da Saudade/MG

	BMI 10	Imagem de Nossa Senhora Aparecida Igreja de Nossa Senhora do Carmo – Pça. N. Sra. do Carmo, nº 38	2013	() Tombamento (X) Inventário para registro documental
	BMI 11	Sino Igreja de Nossa Senhora do Carmo – Pça. N. Sra. do Carmo, nº 38	2013	(X) Tombamento () Inventário para registro documental
	BMI 12	Roda de Fiar Praça Ademar Ribeiro de Oliveira, nº 148	2015	() Tombamento (X) Inventário para registro documental

Bens Móveis e Bens Integrados (BMI)				
	BMI13	Forja entre os Túneis	2017	(X) Inventário para proteção prévia



Prefeitura Municipal de Serra da Saudade
Praça Ademar Ribeiro de Oliveira, 130
CEP 35617-000 - Serra da Saudade/MG

Acervos – ARQ				
Foto	Código	Denominação / Localização	Ano de Invent./ Atualiz.	Bens passíveis de outra forma de proteção
	ARQ 01	Biblioteca Pública de Serra da Saudade Rua Luiz Machado, nº 100	2010	() Tombamento (X) Inventário para registro documental
	ARQ 02	Arquivo Público Geral Praça Ademar Ribeiro de Oliveira, nº 256 – Prédio da Antiga Prefeitura (Centro Cultural)	2013	() Tombamento (X) Inventário para registro documental



Patrimônio Imaterial – BI				
Foto	Código	Denominação / Localização	Ano de Invent./ Atualiz.	Bens passíveis de outra forma de proteção
	BI 01	Festa de Nossa Senhora do Carmo Paróquia de Nossa Senhora do Carmo	2010	() Registro (X) Inventário para registro documental
	BI 02	Folia de Reis Ruas e casas do Município	2011	(X) Registro () Inventário para registro documental
	BI 04	Culinária (Bolo de Queijo) Casa de Dona Maria José)	2011	() Registro (X) Inventário para registro documental
	BI 05	Doces cristalizados, em pasta e em calda Distrito Sede	2012	() Registro (X) Inventário para registro documental
	BI 06	Culinária (Quitanda – Rosca de Leite Condensado) Casa de Dona Maria José	2013	() Registro (X) Inventário para registro documental
	BI 07	Ceia de Natal Praça Ademar Ribeiro de Oliveira	2013	(X) Registro () Inventário para registro documental



Prefeitura Municipal de Serra da Saudade
Praça Ademar Ribeiro de Oliveira, 130
CEP 35617-000 - Serra da Saudade/MG


	BI 08	Festa de Nossa Senhora do Rosário de Serra da Saudade/MG (Diversos locais do Distrito Sede)	2012	Bem Registrado
	BI 09	Cavalgada de Leandro Ferreira Serra da Saudade ao Município de Leandro Ferreira	2014	() Registro (X) Inventário para registro documental
	BI 10	Feira Livre Praça Ademar Ribeiro de Oliveira	2014	() Registro (X) Inventário para registro documental
	BI 11	Festa do Peão Boiadeiro Rua Adolfo Fernandes	2014	() Registro (X) Inventário para registro documental
	BI 12	Festa de São Sebastião Igreja de Nossa Senhora do Carmo	2015	(X) Registro () Inventário para registro documental


Patrimônio Imaterial – BI				
Foto	Código	Denominação / Localização	Ano de Invent./Atualiz.	Bens passíveis de outra forma de proteção
	BI 13	Queijo Minas	2016	() Registro (X) Inventário para registro documental



Prefeitura Municipal de Serra da Saudade
Praça Ademar Ribeiro de Oliveira, 130
CEP 35617-000 - Serra da Saudade/MG



* Conforme informado anteriormente, os bens inventariados em 2016 tiveram como finalidade de inventário a proteção prévia e não o registro documental.

Patrimônio Imaterial- Bens Imateriais (BI)				
	BI 13	Bolo de fubá da Fazenda Porto Velho	2017	(X) Inventário para proteção prévia

Conjuntos Paisagísticos - CP				
	CP01	Cachoeira da Balofa	2017 Reapresentada em 2018	(X) Inventário para proteção prévia



Prefeitura Municipal de Serra da Saudade
Praça Ademar Ribeiro de Oliveira, 130
CEP 35617-000 - Serra da Saudade/MG



Conjuntos Paisagísticos Naturais (Sítios Naturais) - SN				
	SN 01	Mirante do Bacelar	2017	(X) Inventário para proteção prévia
	SN02	Encontro dos Rios Indaiá e Funchal	2017	(X) Inventário para proteção prévia





Prefeitura Municipal de Serra da Saudade
Praça Ademar Ribeiro de Oliveira, 130
CEP 35617-000 - Serra da Saudade/MG

Bens imateriais que constavam na lista mas não haviam sido inventariados, e que foram inventariados em 2018:

Bens imateriais (BI)

	BI 11	Festa do Peão Boiadeiro Rua Adolfo Fernandes	2014	() Registro (X) Inventário para registro documental
	BI 12	Festa de São Sebastião Igreja de Nossa Senhora do Carmo	2015	(X) Registro () Inventário para registro documental

Bens imateriais (Categoria Celebrações)


	BI 11	Festa do Peão Boiadeiro	2018	Bem com indicação de registro
	BI12	Festa de São Sebastião	2018	Bem com indicação de registro




Prefeitura Municipal de Serra da Saudade
Praça Ademar Ribeiro de Oliveira, 130
CEP 35617-000 - Serra da Saudade/MG

Bem móvel, que constava na lista mas não havia sido inventariados, e que fora inventariado em 2018 (reapresentação da ficha em 2019):

Bens móveis e integrados (BMI)


	BMI 02	Imagem de Nossa Senhora do Carmo Igreja de Nossa Senhora do Carmo – Pça. N. Sra. do Carmo, nº 38	2010	() Tombamento (X) Inventário para registro documental
---	--------	---	------	---




Bens Móveis e Integrados				
	BMI02	Imagem de nossa Senhora do Carmo	2018 reapresentada 2019	Inventário para proteção prévia



Prefeitura Municipal de Serra da Saudade
Praça Ademar Ribeiro de Oliveira, 130
CEP 35617-000 - Serra da Saudade/MG

Bens cujas fichas foram atualizadas em 2018





Patrimônio Imaterial- Bens Imateriais (BI)				
Foto	Código	Denominação	Ano de inventário	Ano de atualização
	BI01	Festa de Nossa Senhora do Carmo	2010	2018

Estruturas Arquitetônica e Urbanísticas (Bens Imoveis – BI)				
Foto	Código	Denominação	Ano de inventário	Ano de atualização
	EAU 02	Prédio da 1ª Escola do Arraial de Melo Viana	2010	2018
	EAU 03	Prédio da Estação Ferroviária Antiga	2010	2018
	EAU 04	Igreja de Nossa Senhora do Carmo	2010	2018



Prefeitura Municipal de Serra da Saudade
Praça Ademar Ribeiro de Oliveira, 130
CEP 35617-000 - Serra da Saudade/MG

Bens cujas fichas foram atualizadas em 2019

Estruturas Arquitetônica e Urbanísticas (Bens Imoveis – BI)				
Foto	Código	Denominação	Ano de inventário	Ano de atualização
	EAU 01	Prédio da Antiga Prefeitura Praça Ademar Ribeiro de Oliveira, 256 (bem tombado)	2010	2019
	EAU 09	Praça Nossa Senhora do Carmo	2011/2012	2019
	EAU 10	Antiga casa de beneficiamento de arroz (“Maquina de Arroz) Rua Luiz Machado 170	2011	2019
	EAU 11	Escola Municipal Luiz Machado Filho Rua Luiz Machado, 100	2011	
	EAU 12	Praça Ademar Ribeiro de Oliveira (Praça Melo Viana)	2011	



Prefeitura Municipal de Serra da Saudade

Praça Ademar Ribeiro de Oliveira, 130



CEP 35617-000 - Serra da Saudade/MG

Bens Móveis e Bens Integrados (BMI)				
Foto	Código	Denominação	Ano de inventário	Ano de atualização
	BMI 01	Imagem de São Vicente de Paulo (Conferência de Nossa Senhora do Carmo de Serra da Saudade, Rua Luiz Machado 22) (Bem tombado)	2010	2019
	BMI 03	Imagem de Nossa Senhora do Rosário (Igreja de Nossa Senhora do Carmo – Praça Nossa Senhora do Carmo, nº38)	2011	2019



Prefeitura Municipal de Serra da Saudade
Praça Ademar Ribeiro de Oliveira, 130
CEP 35617-000 - Serra da Saudade/MG

Conforme recomendação da análise, também foram atualizadas as seguintes fichas de arquivos (categoria não exigida na atual Deliberação Normativa)

Acervos- ARQ				
Foto	Código	Denominação	Ano de inventário	Ano de atualização
	ARQ 01	Biblioteca Pública de Serra da Saudade (Rua Luiz Machado 100)	2010	2019
	ARQ 02	Arquivo Público Geral (Praça Ademar Ribeiro, 256, Prédio da Antiga Prefeitura – Centro Cultural)	2013	2019