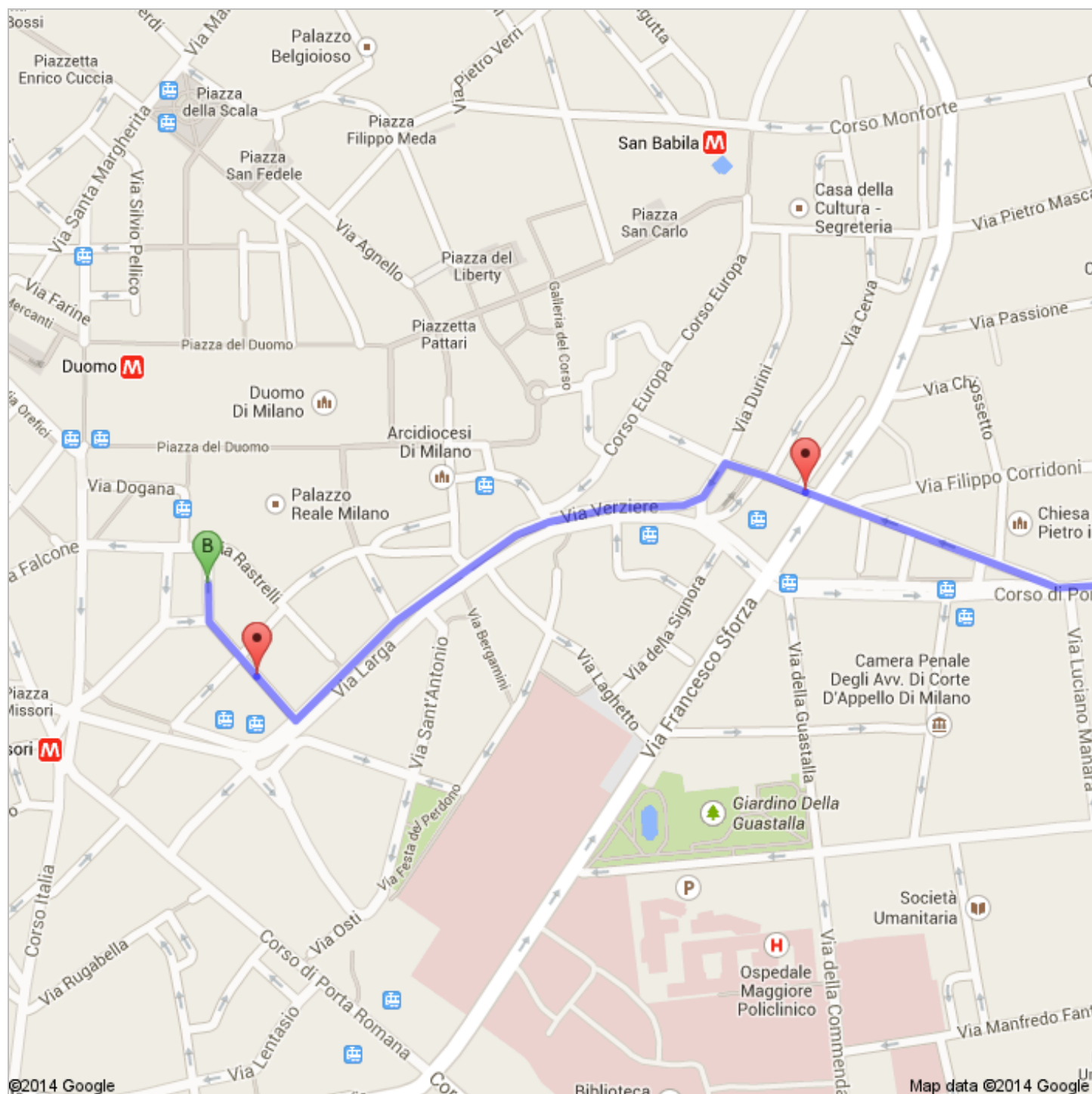




## Indicazioni stradali per Piazza Armando Diaz, Milano, Italia

37,0 km – circa 30 min

Area C sospesa il sabato, nessun problema di pagamento. Attenzione agli accessi alle zone ZTL (Zona a Traffico Limitato) ed eventuali telecamere per evitare spiacevoli sorprese.





A4/E64

1. Procedi in direzione **sudovest** su **A4/E64**  
**Strada a pedaggio**  
Circa 8 min 15,7 km  
15,7 km (totale)



2. Prendi l'uscita per **A51** verso **Tangenziale Est/Bologna/Genova/Milano Centro/ Aeroporto Linate**  
**Strada a pedaggio parziale**  
Circa 12 min 16,1 km  
31,8 km (totale)

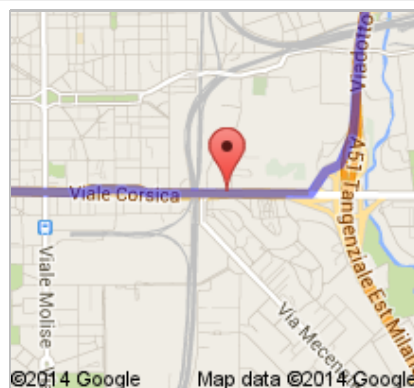


3. Prendi l'uscita **6-Aeroporto Linate-V.le Forlanini** verso **Milano Centro** 150 m  
32,0 km (totale)



4. Mantieni la destra al bivio, segui le indicazioni per **V.le Forlanini** ed entra in **Viale Enrico Forlanini** 1,1 km  
33,1 km (totale)

5. Continua su **Viale Corsica**  
Circa 2 min



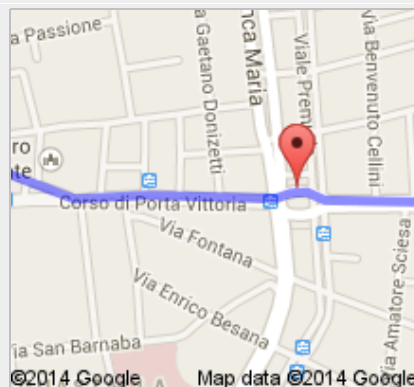
1,1 km  
34,2 km (totale)

6. Continua su **Corso XXII Marzo**  
Circa 2 min 1,2 km  
35,5 km (totale)



7. Svolta leggermente a destra e imbecca **Piazza Cinque Giornate** 91 m  
35,5 km (totale)

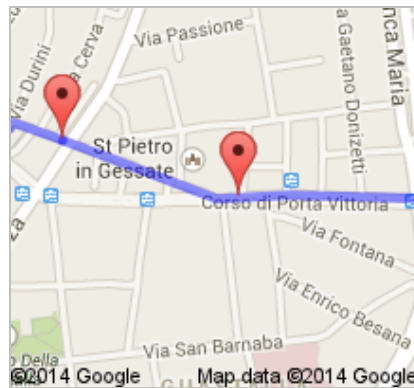
8. Continua su **Corso di Porta Vittoria**  
**Ingresso in zona a pedaggio**



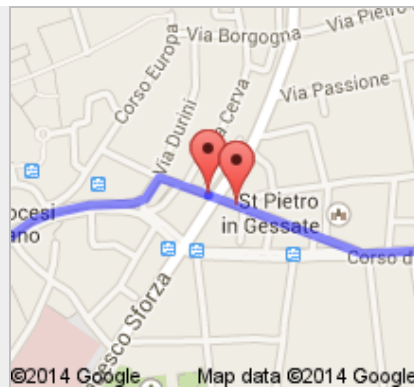
350 m  
35,9 km (totale)



9. Svolta leggermente a destra e imbecca **Via Cesare Battisti** 270 m  
36,2 km (totale)



10. Continua su **Via Felice Cavallotti** 58 m  
36,2 km (totale)



11. Continua su **Largo Augusto**

51 m  
36,3 km (totale)



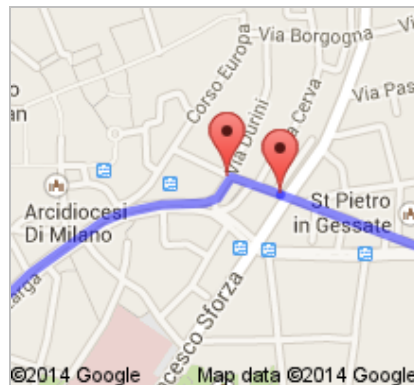
12. Svolta a sinistra per rimanere su **Largo Augusto**

44 m  
36,3 km (totale)



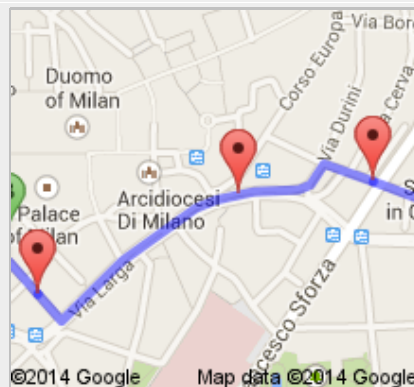
13. Prendi la 1a a destra e imbocca **Via Verziere**

170 m  
36,5 km (totale)



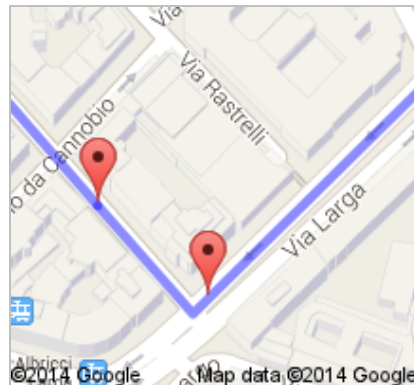
14. Prosegui dritto su **Via Larga**

350 m  
36,9 km (totale)



15. Svolta a destra e imbocca **Via Flavio Baracchini**

140 m  
37,0 km (totale)



16. Entra in **Piazza Armando Diaz**

40 m  
37,0 km (totale)



Piazza Armando Diaz, Milano, Italia

Queste indicazioni stradali servono solo per pianificare il viaggio. Le condizioni stradali e di esercizio potrebbero differire dai risultati delle mappe a causa di lavori in corso, traffico, meteo o altri eventi. Pianifica il tuo percorso considerando questi fattori. Rispetta la segnaletica stradale.

Map data ©2014 Google