



**GUIA
TURÍSTICA**



CUMBRESCAT

Accedeix a la nostra pàgina web







+34 634 73 31 91

Cumbrescat@gmail.com

<https://dchicharro2019crn.github.io/cc/web/inici.html>

INDEX



INDEX

Introducció	4
Santa coloma	6
Muntanya de Montpedrós	7
M ^a de la Salut	7
Colònia Güell	8
La Torre Salvana	10
També et podria interessar...	12
Com arribar fins a Santa Coloma	13
Montserrat	14
Monestir de Montserrat	15
Mare de Déu de Montserrat	15
Llocs més freqüentats a Montserrat	16
Sant Jeroni	17
El camí dels Degotalls	17
Museu de Montserrat	18
Santa Cecília de Montserrat	18
Flora i vegetació	19

També et podria interessar...

20	
Com arribar a Montserrat	
21	
Pedraforca	22
Mirador de Gresolet	23
Mapa del Pedraforca	23
Llocs més freqüentats a Pedraforca	
24	
Refugi Lluís Estasen	25
Flora i vegetació	27
També et podria interessar...	
28	
Com arribar a Pedraforca	
29	





Introducció

Catalunya compta amb un patrimoni natural que ofereix l'oportunitat de fer un altre tipus de turisme.

Llocs d'una riquesa mediambiental exextraordinària com el Paratge Natural d'Interès Nacional del Massís del Pedraforca, la història i arquitectura a Montserrat o la torre Salvana de Santa Coloma de Cervelló. Espais museístics com el Museu de Montserrat ens apropen de manera pedagògica als recursos naturals.

En aquests llocs es realitzen activitats d'interpretació de la naturalesa. Tot això es completa amb una gastronomia singular per gaudir de la naturalesa de Catalunya.

Aquest document pretén lliurar les eines necessàries per poder comprendre el que significa ser un guia de turisme, i interioritzar-se en el turisme del nostre país.



En l'estiu de l'any 1906, Pablo Ruiz Picasso va visitar Gósol, on transformar el seu estil i es va fer molt productiu. El record de la visita és inesborrable per als habitants de Gósol, que disposen d'una Sala Picasso amb reproduccions de les obres.



Restaurant El Forn "Cal Moixó" a 3,8 km de Pedraforca
Carrer Canal 2, 25716 Gósol, Espanya
Cuina tipus mediterrània, Espanyola
Opcions vegetarianes, Opcions veganes, Opcions sense gluten.



Cal Mianet Saldes, Barcelona
La casa Cal Mianet està situada en un espai privilegiat envoltada de bosc, gaudeix d'unes vistes panoràmiques excel·lents a la muntanya del Pedraforca.

Com arribar a Pedraforca

Des de Barcelona la millor manera és agafar la carretera C-58 direcció Terrassa / Manresa. Un cop passem Terrassa la carretera passa a dir-C-16 i es transforma en autopista de pagament. Després del peatge seguim en direcció Manresa / Berga. Després de passar Barcelona trobarem la sortida cap Massís de Pedraforca / Gosol / Saldes. Una vez tomamos la salida y tras unos 16 kilometros llegamos a Saldes-de donde podemos comenzar diferentes excursiones por la zona.




També et podria interessar...



Durant l'edat mitjana la zona del massís del Pedraforca estaven controlats pels comtes de Cerdanya, que utilitzaven els castells de Saldes i Gósol per protegir els seus territoris. Aquestes fortificacions van ser l'inici d'ambdós pobles, però actualment es troben apartades i parcialment en ruïnes.



Són diversos els camins tradicionals que transcorren pel Paratge. Aquests camins conserven construccions annexes destacables com murs de pedra, pletes, ponts, hostals i corrals.






Santa coloma

■ Santa Coloma de Cervelló és un municipi de la comarca del Baix Llobregat.



El municipi està format pels barris de Sant Roc, Can Via, Cesalpinia, La Colònia Güell i el centre del poble (Santa Coloma de Cervelló).

Santa Coloma de Cervelló limita amb els municipis de Sant Boi de Llobregat, Torrelles de Llobregat, Sant Vicenç dels Horts, Sant Feliu de Llobregat i Sant Joan Despi.



Flora i vegetació

(2-300m). Les dures condicions climàtiques impossibiliten el desenvolupament de la vegetació arbòria i arbustiva, però en canvi a les formacions rocoses i a les tarteres hi creix una vegetació adaptada a aquest ambient fred i rocallós com l'orella d'ós.

(1.700 - 2.300 m). Són boscos sempre verds i majestuosos de coníferes formats principalment per avets i pinedes de pi negre (per sota dels 1.700 m). Format, sobretot, per la roureda de roure martinenc que ocupa gran part dels vessants acompanyat per blada, avellaner, ginebre, marxívo, roser caní i herba fetgera entre d'altres.

PEDRAFORCA




SANTA COLOMA



Muntanya de Montpedrós

El Montpedrós és una muntanya de 348 metres d'altitud. Cal destacar, que a uns 75 metres direcció nord, respecte de l'Ermita de Sant Antoni, podem trobar una pedra mil·lenària, tallada i dibuixada amb figures (Aparentment Asteques).



M^e de la Salut

La residència de M^e de la Salut està situada a la zona de Can Via, construïda el 1717, en la seva època era una mansió d'una família rica.

En l'actualitat és una residència per a gent gran molt bé qualificada.





Colònia Güell

El desenvolupament de la Colònia Güell es va iniciar l'any 1890 a iniciativa de l'empresari Eusebi Güell, situada al terme municipal de Santa Coloma de Cervelló.

L'interès per allunyar-se dels conflictes socials existents a la ciutat va fer que la nova indústria es plantegés en el marc d'una Colònia industrial; amb les cases dels obrers al costat de la fàbrica, integrades en la mateixa propietat, constituint un nucli urbà amb personalitat pròpia i amb la seva vida social i econòmica tutelada per l'empresa.

Refugi Lluís Estasen

Altitud : 1647m Propietat : FEEC

Ubicació : Pedraforca, Parc Natural Cadí-Moixeró



Inaugurat el 26 de juny de 1949, dos anys després de la mort de l'escalador Lluís Estasen, aquest equipament es construí a la Jaça dels Prats un esplèndid prat als peus de la desafiant paret rocallosa del Pedraforca.

Al 1977 s'hi va fer una important remodelació i ampliació. Actualment l'equipament té una capacitat de 81 places repartides en dues habitacions situades a la primera planta de l'edifici, un bucòlic xalet de muntanya de pedra. Punt de pas obligat si es vol pujar el Pedraforca o si es realitza la popular travessa Cavalls del Vent.

PEDRAFORCA



Llocs més freqüentats a Pedraforca

El Paratge Natural d'Interès Nacional del Massís del Pedraforca és una de les zones naturals més emblemàtiques de Catalunya, amb una riquesa biològica emmarcada en un context geològic únic.

A més de la seva silueta tan característica, la muntanya és un dels símbols de l'excursionisme de Catalunya.

SANTA COLOMA



A diferència de la gran majoria de les colònies industrials de Catalunya, Eusebi Güell va procurar millores socials per als treballadors i va aplicar la seva condició de mecenes de la cultura. Per això va dotar a la Colònia Güell d'equipaments culturals i religiosos i va incorporar el corrent modernista a les noves construccions, encarregant projectes a diversos arquitectes, concretament a Antoni Gaudí la construcció de l'església.

La que hauria estat església de la Colònia va ser projectada per Gaudí el 1898, al 4 d'octubre de 1908.

Es va situar en el terreny d'una antiga masia coneguda com Can Soler de la Torre. Lamentablement, només es va construir la cripta, ja que a la mort del comte Güell el 1918 els seus fills van abandonar el projecte.

La cripta va ser consagrada com tinença parroquial el 3 de novembre de 1915 pel bisbe de Barcelona, Enric Reig i Casanova, dedicant-se al Sagrat Cor de Jesús.



SANTA COLOMA



La Torre Salvana

Un castell del segle X, té una característica torre de defensa en la seva estructura, la primera referència que tenim és la venda de la finca Ennec Bofill pels Comtes Ramon i Emngol en l'any 992. Com a conseqüència de la Guerra Civil Catalana a l'any 1224 el castell queda en ruïnes. 50 anys més tard en l'any 1.297, Jaume II compra el castell per un valor de 130.000 sous, mantenint-lo en la seva propietat i en la dels seus fills i fills dels seus fills gairebé un Segle i l'any 1.390 és venuda a la ciutat de Barcelona. L'any 1715 és abandonat el castell en molt mal estat a causa de la guerra entre Jaume I i Joan II.

En l'actualitat circulen diverses llegendes sobre el castell Torre de Salvana i avui dia és un dels referents dels llocs de culte al misteri de Catalunya.

PEDRAFORCA



Mirador de Gresolet

La pujada comença al mirador de Gressolet on un senyal ens indica la pujada al refugi Lluís Estasén, al que arribem en només 15 minuts. Des d'allà mateix una altre senyal ens condueix per un camí ben marcat que, gairebé sense treva, ens porta cap al Coll del Verdet. El camí transcorre per boscos subalpins amb imponents vistes de les parets de Pedraforca.




Mapa del Pedraforca



Pedraforca

■ Altitud: 2.506,4 m Prolinència: 654 m

Tipus: roca calcària



El Pedraforca (2.506m), al costat de muntanyes com el Canigó o la Pica d'Estats, és un dels grans símbols del muntanyisme català. Situada a la comarca del Berguedà, al Prepirineu de Barcelona, aquesta atractiva i emblemàtica muntanya captiva als excursionistes i els visitants en general per la seva peculiar Enforcadura i per les nombroses llegendes que parlen d'ella des de fa segles.



Aquest és el motiu pel qual se li denomina com el castell de l'infern. Nombroses persones es desplacen fins al lloc per tal d'experimentar tota mena de sensacions paranormals. Com és habitual en aquests llocs s'assegura que s'han captat diverses psicofòniques.

Hi relats de persones que asseguren que han sentit com alguna cosa els agafava.

També que en una estada tancada, una pedra a gran velocitat va sortir disparada cap a les persones que feien Ouija.

Finalment que han vist una nena, amb els cabells llargs i negre, que tenia una camisa de dormir de nit blanc a la finestra de la Torre.

SANTA COLOMA



També et podria interessar...



Festa Major

11 al 16 d'Agost, Plaza Pi Tallat, 08690
Santa Coloma de Cervelló



Festa de la Cirera

L'últim cap de setmana de Maig a la plaça de l'Ajuntament i Plaça Pi Tallat

MONTSERRAT



La Rectoria a 1,3km d'Abadia de Montserrat
Carrer Sant Joan, 14, 08691 Monistrol de Montserrat, Espanya
Menú amb una variada carta. Bona presentació i quantitat molt correcta. Local agradable i amable atenció.



Restaurant Abat Cisneros a 1 km d'Abadia de Montserrat
Monestir de Montserrat, 08199 Montserrat Espanya
Un lloc molt bonic, on es menja molt bé el servei molt atent, un menjar ben presentat i exquisit.



Braseria la Nova Torrada a 4,5km d'Abadia de Montserrat
Carrer Bures, 2, 08296 Castellbell i el Vilar, Espanya
Petit restaurant situat a l'escombrar del Burès molt ben decorat i format per petits salons de 2-3 taules.



Com arribar a Montserrat

Des de l'estació de Pl. Espanya de Barcelona o des de les altres estacions de la línia Llobregat-Anoia d'FGC es pot agafar qualsevol tren de la línia R5 en direcció a Manresa si es ve de Barcelona
Cal baixar a l'estació de Monistrol de Montserrat, des d'on el cremallera es dirigeix a l'estació de Montserrat, passant per la nova estació de Monistrol-Vila.

MONTSERRAT



SANTA COLOMA



També et podria interessar...



El Montserrat La Calcina es troba a Monistrol, Catalunya, i ofereix terrassa i vista sobre la muntanya. Aquesta casa rural té cuina totalment equipada i balcó.

El monestir de Montserrat és a 8 km de l'allotjament.



L'Hostal Guilleumes és un hostal petit i senzill que es troba al peu de la muntanya de Montserrat.

Ofereix un lloc convenient i agradable per passar no pots allotjar al Monestir de Montserrat.



Festa del Modernisme

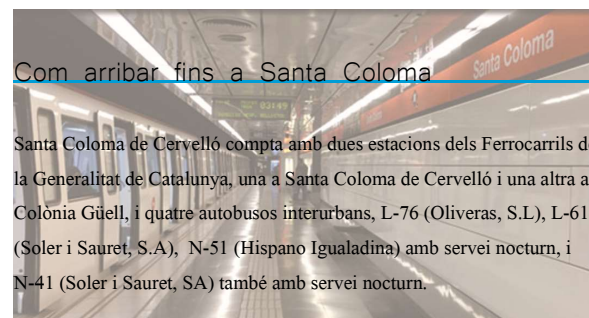
19 i 20 d'Octubre, Colònia Güell, una festa orientada al segle XIX



El Racó de Can Valentí

Av. Santa Coloma, 18, 08690

Santa Coloma de Cervelló



Com arribar fins a Santa Coloma

Santa Coloma de Cervelló compta amb dues estacions dels Ferrocarrils de la Generalitat de Catalunya, una a Santa Coloma de Cervelló i una altra a la Colònia Güell, i quatre autobusos interurbans, L-76 (Oliveras, S.L), L-61 (Soler i Sauret, S.A), N-51 (Hispano Igualadina) amb servei nocturn, i N-41 (Soler i Sauret, SA) també amb servei nocturn.



Montserrat

■ Altitud: 1.236m prominència: Sant Jeroni

Tipus: Conglomerat



Montserrat és un símbol de Catalunya que ha inspirat des de poetes com Jacint Verdaguer fins arquitectes com Antoni Gaudí.

I és que l'anomenada muntanya màgica acumula històries i llegendes que han alimentat la seva condició de mite fins a esdevenir una icona de tots els catalans.



Flora i vegetació

La vegetació que predomina a Montserrat és l'alzinar amb marfull, típicament mediterrani. No obstant això, les diferències climàtiques que es donen a la muntanya fan que trobem també espècies pròpies de llocs molt secs al costat d'altres d'ambients humits i frescos.

Hi ha rouredes, boscos de teixos, pinedes i algunes espècies que viuen a les superfícies de les roques, com l'orella d'ós o la corona de reina. A Montserrat creixen unes 1.250 espècies diferents de plantes.



Museu de Montserrat

Ubicació: Monestir de Montserrat

El Museu de Montserrat mostra més de 1.300 peces que abracen una àmplia cronologia: des d'un sarcòfag egipci del segle XXII aC fins a una pintura de Sean Scully del 2010. La seva exposició permanent compta amb els grans noms de la història de l'art.



Santa Cecília de Montserrat

Ubicació: BP-1103, 5, 08298 Marganell, Barcelona


Al voltant de l'any 900 s'esmenta per primera vegada l'església de Santa Cecília de Montserrat, situada prop del Monestir.

Santa Cecília de Montserrat és un lloc més que mil·lenari ple de significat espiritual, històric i artístic.



Monestir de Montserrat

La llegenda situa la troballa de la imatge de la Mare de Déu de Montserrat cap a l'any 880. Llavors va començar el culte a la Moreneta, el monestir aviat es va convertir en santuari, la qual cosa va comportar un augment dels donatius i del mateix territori.



Mare de Déu de Montserrat

És una talla policromada romànica del segle XII, el seu color fosc característic fou originat per l'oxidació de la pintura original.

És anomenada popularment la Moreneta, pel color de la cara i de les mans.





Llocs més freqüentats a Montserrat

Si t'agrada caminar, hi ha també alguns passejos interessants en les muntanyes on experimentaràs les magnífiques vistes d'algunes de les més inusuals formacions rocoses a tot Catalunya.

Pots anar amb tren fins a la part superior de la muntanya i des d'allà pots triar una varietat de diferents passejades, tots amb vistes impressionants dels afores de Catalunya.

Sant Jeroni

Durada: 2h 30 min - Distància: 7km - Dificultat: Mitjana

Inici: Monestir de Montserrat

Pujar a Sant Jeroni, a 1.236 m des del Monestir de Montserrat és una experiència fantàstica.

Les vistes en tot el camí són espectaculars, i amb una mica de sort es poden veure exemplars de Cabra Salvatge en llibertat.



El camí dels Degotalls

Durada: 25 min - Distància: 1,6km - Dificultat: Baixa

Inici: Monestir de Montserrat

El camí dels Degotalls a Montserrat és una de les mini rutes que es poden fer, un recorregut planer i suau

El passeig dels Degotalls discorre a tocar de les parets que es desplomen des dels plans de la Trinitat, situats 200 m per sobre del camí.

