

BOLETIM DIÁRIO COVID-19 NO AMAZONAS 21/1/2021

Municípios	Casos			Nº de óbitos	Incidência (casos/100.000)	Mortalidade (óbitos/100.000)	Letalidade
	Notificados	Confirmados (3)	% de participação por Município				
AMAZONAS	601.345	241.182	100%	6.757	5.819,19	163,03	2,80%
MANAUS	300.626	103.787	43,03%	4.502	4.754,85	206,25	4,34%
INTERIOR	300.719	137.395	56,97%	2.255	7.003,40	114,94	1,64%
01 Coari	19.600	8.734	3,62%	153	10.263,58	179,79	1,75%
02 Parintins	29.363	7.827	3,25%	180	6.849,39	157,52	2,30%
03 São Gabriel de Cachoeira	9.577	5.883	2,44%	67	12.911,51	147,05	1,14%
04 Tefé	6.663	5.667	2,35%	119	9.468,83	198,83	2,10%
05 Humaitá	11.854	5.539	2,30%	86	10.056,28	156,14	1,55%
06 Manacapuru	11.934	5.524	2,29%	219	5.672,80	224,90	3,96%
07 Carauari	11.492	4.950	2,05%	26	17.494,88	91,89	0,53%
08 Presidente Figueiredo	12.133	4.496	1,86%	52	12.392,84	143,33	1,16%
09 Iranduba	13.548	4.548	1,89%	80	9.416,93	165,65	1,76%
10 Lábrea	4.868	4.353	1,80%	50	9.448,87	108,53	1,15%
11 Itacoatiara	11.697	3.620	1,50%	133	3.572,24	131,25	3,67%
12 Barcelos	7.411	3.507	1,45%	37	12.751,80	134,54	1,06%
13 IPIXUNA	6.165	3.023	1,25%	13	10.182,22	43,79	0,43%
14 Eirunepé	6.136	2.986	1,24%	13	8.465,40	36,86	0,44%
15 Maués	7.441	2.784	1,15%	59	4.356,47	92,32	2,12%
16 Rio Preto da Eva	6.809	2.789	1,16%	35	8.363,57	104,96	1,25%
17 Careiro	5.722	2.862	1,19%	35	7.557,63	92,42	1,22%
18 Santa Isabel do Rio Negro	3.288	2.473	1,03%	26	9.830,66	103,36	1,05%
19 Tabatinga	4.242	2.479	1,03%	91	3.764,96	138,21	3,67%
20 São Paulo de Olivença	4.341	2.307	0,96%	33	5.870,38	83,97	1,43%
21 Boca do Acre	4.486	2.137	0,89%	18	6.228,87	52,47	0,84%
22 Manicoré	5.291	2.075	0,86%	38	3.721,91	68,16	1,83%
23 Benjamin Constant	3.860	2.030	0,84%	46	4.722,69	107,02	2,27%
24 Nova Olinda do Norte	2.570	1.935	0,80%	40	5.176,84	107,01	2,07%
25 Itapiranga	3.900	1.962	0,81%	18	21.447,31	196,76	0,92%
26 Autazes	4.098	1.865	0,77%	49	4.713,76	123,85	2,63%
27 Atalaia do Norte	3.646	1.835	0,76%	5	9.211,38	25,10	0,27%
28 Paulini	5.787	1.757	0,73%	11	9.044,58	56,63	0,63%
29 Alvarães	2.865	1.755	0,73%	29	10.940,71	180,79	1,65%
30 Urucurituba	2.986	1.745	0,72%	17	7.565,58	73,70	0,97%
31 Barreirinha	3.713	1.648	0,68%	28	5.143,41	87,39	1,70%
32 Marã	2.614	1.555	0,64%	8	8.532,70	43,90	0,51%
33 Tapauá	3.436	1.522	0,63%	16	8.871,53	93,26	1,05%
34 Anori	5.704	1.461	0,61%	21	6.953,83	99,95	1,44%
35 Santo Antônio do Içá	2.085	1.384	0,57%	31	6.406,81	143,51	2,24%
36 Beruri	2.309	1.438	0,60%	18	7.307,28	91,47	1,25%
37 Anamá	3.263	1.368	0,57%	2	10.048,48	14,69	0,15%
38 Amaturá	2.362	1.309	0,54%	10	11.347,09	86,69	0,76%
39 Novo Airão	3.570	1.284	0,53%	20	6.600,19	102,81	1,56%
40 Fonte Boa	2.140	1.250	0,52%	25	7.098,64	141,97	2,00%
41 Uarini	1.960	1.196	0,50%	14	8.833,09	103,40	1,17%
42 Envira	3.245	1.168	0,48%	2	5.830,38	9,98	0,17%
43 Borba	3.523	1.115	0,46%	36	2.708,87	87,46	3,23%
44 Urucará	1.766	1.133	0,47%	29	6.969,73	178,40	2,56%
45 Nhamundá	2.186	1.078	0,45%	20	5.091,39	94,46	1,86%
46 Guajará	1.878	1.048	0,43%	17	6.283,73	101,93	1,62%
47 Novo Aripuanã	1.025	1.025	0,42%	18	3.997,04	70,19	1,76%
48 Silves	1.787	918	0,38%	11	10.009,81	119,94	1,20%
49 Manaquiri	1.023	915	0,38%	28	2.850,02	87,21	3,06%
50 São Sebastião do Uatumã	1.138	879	0,36%	10	6.269,61	71,33	1,14%
51 Canutama	1.083	840	0,35%	7	5.374,62	44,79	0,83%
52 Tonantins	1.576	791	0,33%	23	4.217,54	122,63	2,91%
53 Jutai	1.729	744	0,31%	18	5.196,62	125,72	2,42%
54 Japurá	1.236	672	0,28%	4	24.392,01	145,19	0,60%
55 Boa Vista do Ramos	1.200	664	0,28%	9	3.457,07	46,86	1,36%
56 Apuí	1.859	674	0,28%	11	3.067,40	50,06	1,63%
57 Juruá	1.899	736	0,31%	8	5.002,72	54,38	1,09%
58 Itamarati	1.488	610	0,25%	7	7.769,71	89,16	1,15%
59 Careiro da Várzea	1.866	608	0,25%	6	2.011,58	19,85	0,99%
60 Caapiranga	1.401	471	0,20%	9	3.600,64	68,80	1,91%
61 Codajás	882	444	0,18%	11	1.550,44	38,41	2,48%

FONTE: Casos confirmados: Secretarias Municipais de Saúde / Óbitos: Serviços de Saúde de Ocorrência no Óbito

LEGENDA: Os 1 Municípios que estão em destaque na cor vermelha, são os que não disponibilizaram informações para atualização do Boletim.

CASOS NOVOS CONFIRMADOS	CASOS NOVOS RECUPERADOS
2.202	1.963
ÓBITOS CONFIRMADOS EM 20/01/2021	LETALIDADE
67	2,80%

CASOS NOVOS CONFIRMADOS			
RT-PCR		TESTE RÁPIDO	TOTAL
CAPITAL	INTERIOR		
605	227	1.370	2.202

ÓBITOS CONFIRMADOS				
Óbitos confirmados após a data da ocorrência por critério Clínico; Imagem; Clínico Epidemiológico ou Laboratorial		Ocorridos em 20/1/2021	Reclassificados pela SEMSA/Manaus, referente aos meses Abril e Maio/2020 (4)	TOTAL
Capital	Interior	Capital	Interior	345
71	21	60	7	
92	67			6.757

NÚMERO DE SEPULTAMENTOS EM MANAUS EM 20/1/2021	
Número TOTAL de sepultamentos por dia COVID-19	87

FONTE: (SEMULSP)/http://www.manaus.am.gov.br/noticia/informe-funerario-quinta-feira-20-1/

Boletim Epidemiológico - SESAI/MS						
Doença por Coronavírus (COVID-19) em populações indígenas aldeados						
DSEI	Suspeitos	Confirmados	Descartados	Infectados (atual)	Cura Clínica	Óbitos
Alto Rio Negro	35	2.130	878	328	1.787	13
Alto Rio Solimões	4	2.039	1.095	34	1.962	37
Manaus	15	869	1.155	39	809	14
Médio Rio Purus	0	503	15	1	497	5
Médio Rio Solimões	6	744	852	6	728	8
Parintins	45	559	807	11	535	12
Vale do Javari	0	805	359	22	779	2
TOTAL	105	7.649	5.161	441	7.097	91

FONTE: Fichas de notificação e resultados laboratoriais, atualizado em 20/01/2021.

CASO SUSPEITO: caso que saiu da aldeia e retornou nos últimos 14 dias (de local com transmissão local ou comunitária) e que apresente sinais/sintomas respiratórios. Ou caso que não saiu da aldeia e que teve contato próximo com caso suspeito ou confirmado de COVID-19 nos últimos 14 dias e que apresente sinais/sintomas respiratórios.

CASO CONFIRMADO: caso com resultado positivo em RT-PCR em tempo real, pelo protocolo Charité, e/ou Teste Rápido.

INFECTADO ATUAL: Caso confirmado para COVID-19, com infecção ativa, que ainda não completou 14 dias em isolamento domiciliar, a contar da data de início dos sintomas, ou, em caso de internação hospitalar, que ainda não recebeu alta médica.

CASO DESCARTADO: Caso que se enquadre na definição de suspeito E apresente resultado laboratorial negativo para SARS-CoV2 OU confirmação laboratorial para outro agente etiológico.

CASO CURADO: Casos em isolamento domiciliar: casos confirmados que passaram por 14 dias em isolamento domiciliar, a contar da data de início dos sintomas E que estão assintomáticos. Casos em internação hospitalar: diante da avaliação médica.suspeito elaborada pelo MS.* Após a qualificação das informações com os respectivos DSEI alguns casos suspeitos que não se enquadram na definição de casos foram excluídos.

BOLETIM DIÁRIO COVID-19 NO AMAZONAS 21/1/2021
MANAUS

PACIENTES INTERNADOS POR SRAG EM MANAUS EM 21/1/2021							
REDE	CONFIRMADOS POR COVID-19						SALA VERMELHA
	UTI COVID-19			LEITO CLÍNICO COVID-19			
	TOTAL	Até 20 dias	Acima de 20 dias	TOTAL	Até 20 dias	Acima de 20 dias	
REDE PÚBLICA	341	268	73	693	608	85	29
Adulto (total)	302	229	73	600	519	81	28
Geral	267	194	73	545	464	81	28
Gestante	16	16	0	42	42	0	2
Oncológico	13	13	0	10	10	0	0
Cardíaco	6	6	0	3	3	0	0
Forças Armadas	20	20	0	52	52	0	0
Infantil	19	19	0	41	37	4	1
REDE PRIVADA	274	256	18	519	507	12	8
TOTAL	615	524	91	1.212	1.115	97	37

REDE	SUSPEITOS						
	UTI COVID-19			LEITO CLÍNICO COVID-19			SALA VERMELHA
	TOTAL	Até 20 dias	Acima de 20 dias	TOTAL	Até 20 dias	Acima de 20 dias	
REDE PÚBLICA	26	26	0	353	353	0	38
Adulto (total)	26	26	0	315	315	0	38
Geral	17	17	0	312	312	0	38
Gestante	5	5	0	1	1	0	0
Oncologico	0	0	0	0	0	0	0
Cardíaco	4	4	0	2	2	0	0
Forças Armadas	0	0		35	35		0
Infantil	0	0	0	3	3	0	0
REDE PRIVADA	36	36	0	74	74	0	4
TOTAL	62	62	0	427	427	0	42
TOTAL GERAL	677	62	0	1.639	427	0	79
	2.395						

FONTE: Secretaria Estado de Saúde do AMAZONAS - SES/AM.

INTERIOR

PACIENTES INTERNADOS POR SRAG EM INTERIOR DO AMAZONAS EM 21/1/2021		
REDE	INTERNADOS POR COVID-19	
	UCI COVID-19	LEITO CLÍNICO COVID-19
	TOTAL	TOTAL
REDE PÚBLICA	81	627
TOTAL GERAL	708	708

FONTE: Secretaria Estado de Saúde do AMAZONAS - SES/AM.

AMAZONAS

PACIENTES AGUARDANDO INTERNAÇÃO EM LEITO COVID - UTI E CLÍNICO				
Nº Paciente	Público		Privado	
	LEITO CLÍNICO	UTI	LEITO CLÍNICO	UTI
Manaus	471	416	50	3
Interior	73	41	32	0
TOTAL	544	539	5	0

FONTE: Secretaria Estado de Saúde do AMAZONAS - SES/AM.

CAPACIDADE INSTALADA DA REDE ASSISTENCIAL DE SAÚDE EM MANAUS								
UNIDADE	UTI GERAL			LEITOS CLÍNICOS GERAL			SALA VERMELHA GERAL	
	OCUPADOS	LIVRES	TOTAL	OCUPADOS	LIVRES	TOTAL	OCUPADOS	LIVRES
REDE PÚBLICA	152	52	204	828	502	1.330	68	14
Adulto (total)	123	41	164	705	322	1.027	67	7
Geral	52	13	65	280	96	376	66	2
Gestante	59	14	73	383	105	488	1	3
Oncológico	4	1	5	11	74	85	0	0
Cardíaco	8	13	21	31	47	78	0	2
Forças Armadas	0	0	0	3	90	93	0	1
Infantil	29	11	40	120	90	210	1	6
REDE PRIVADA	45	13	58	149	98	247	3	9
TOTAL	197	65	262	977	600	1.577	71	23

UNIDADE	UTI COVID			LEITOS CLÍNICOS COVID			SALA VERMELHA COVID	
	OCUPADOS	LIVRES	TOTAL	OCUPADOS	LIVRES	TOTAL	OCUPADOS	LIVRES
REDE PÚBLICA	367	14	381	1.046	48	1.050	67	10
Adulto (total)	328	7	335	915	0	871	66	8
Geral	284	1	285	857	0	740	58	3
Gestante	21	5	26	43	53	96	2	4
Oncológico	13	0	13	10	0	10	6	1
Cardíaco	10	1	11	5	20	25	0	0
Forças Armadas	20	0	20	87	38	125	0	1
Infantil	19	7	26	44	10	54	1	1
REDE PRIVADA	310	27	337	593	118	711	12	6
TOTAL	677	41	718	1.639	166	1.761	79	16

UNIDADE	TAXA DE OCUPAÇÃO EM MANAUS					
	UTI		LEITOS CLÍNICOS		SALA VERMELHA	
	GERAL	COVID-19	GERAL	COVID-19	GERAL	COVID-19
REDE PÚBLICA	74,51%	96,33%	62,26%	99,62%	82,93%	87,01%
Adulto (total)	75,00%	97,91%	68,65%	105,05%	90,54%	89,19%
Geral	80,00%	99,65%	74,47%	115,81%	97,06%	95,08%
Gestante	80,82%	80,77%	78,48%	44,79%	25,00%	33,33%
Oncológico	80,00%	100,00%	12,94%	100,00%		
Cardíaco	38,10%	90,91%	39,74%	20,00%		
Forças Armadas	0,00%	100,00%	3,23%	69,60%		
Infantil	72,50%	73,08%	57,14%	81,48%	14,29%	50,00%
REDE PRIVADA	77,59%	91,99%	60,32%	83,40%	25,00%	66,67%
TOTAL	75,19%	94,29%	61,95%	93,07%	75,53%	83,16%

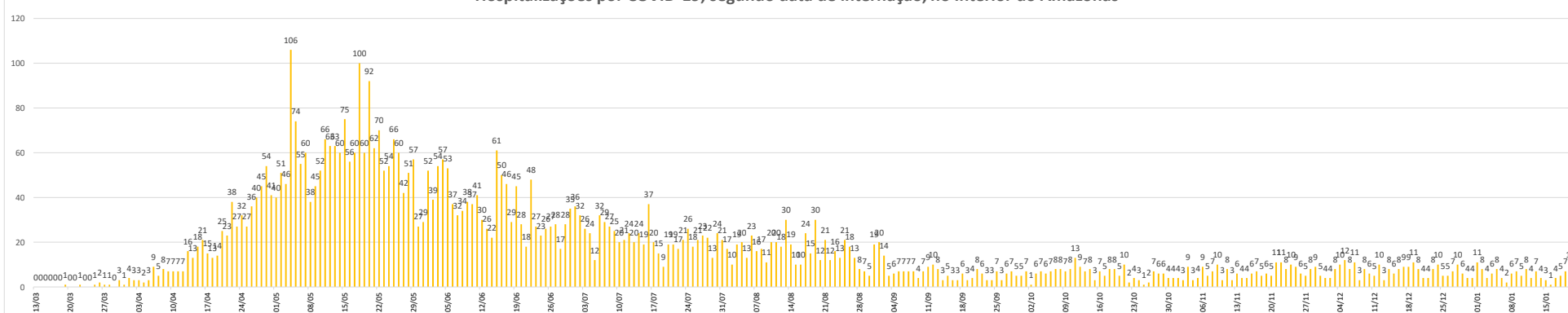
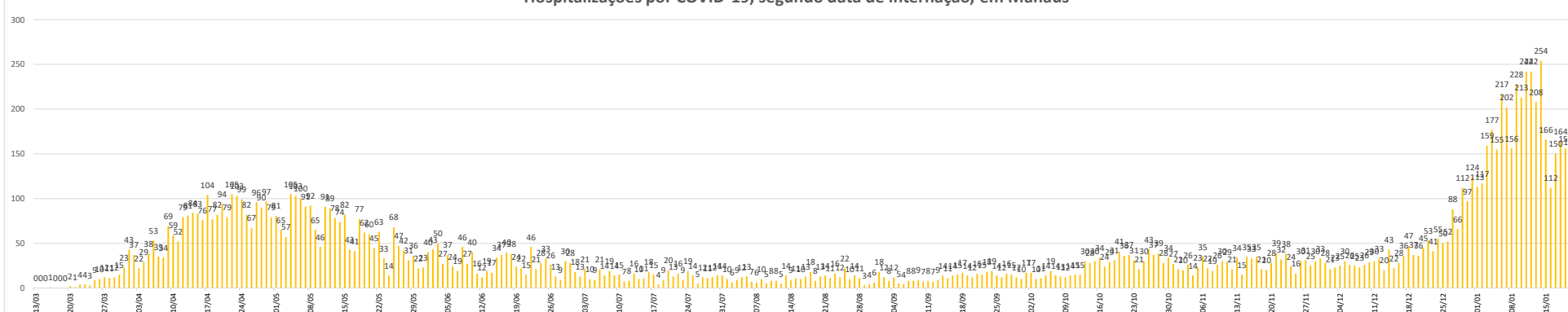
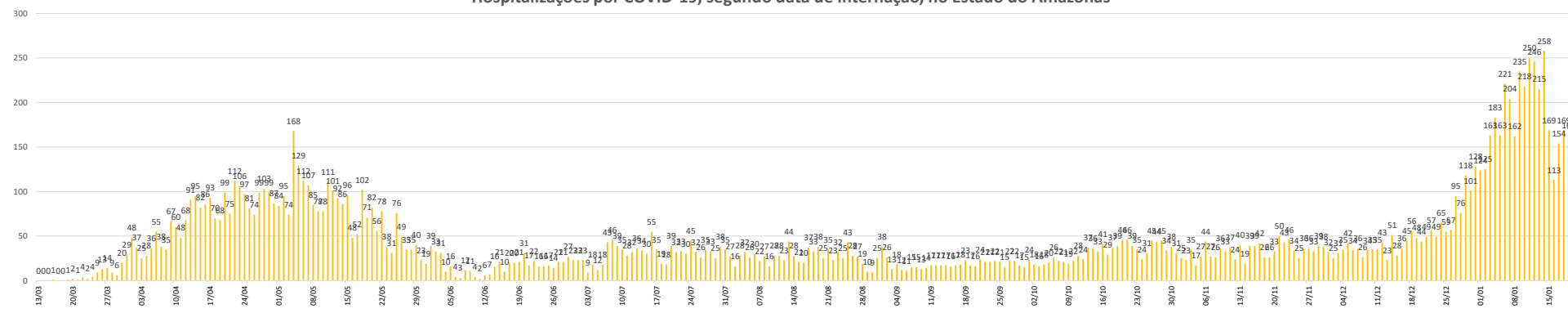
FONTE: Secretaria Estado de Saúde do AMAZONAS - SES/AM.

CAPACIDADE INSTALADA DA REDE ASSISTENCIAL DE SAÚDE NO INTERIOR DO AMAZONAS					
UNIDADE	UCI GERAL			LEITOS CLÍNICOS GERAL	
	OCUPADOS	LIVRES	TOTAL	OCUPADOS	LIVRES
REDE PÚBLICA	5	43	48	397	1.135
UNIDADE	UCI COVID			LEITOS CLÍNICOS COVID	
REDE PÚBLICA	OCUPADOS	LIVRES	TOTAL	OCUPADOS	LIVRES
	81	67	148	627	466

UNIDADE	TAXA DE OCUPAÇÃO NO INTERIOR DO AMAZONAS			
	UCI		LEITOS CLÍNICOS	
	GERAL	COVID-19	GERAL	COVID-19
REDE PÚBLICA	10,42%	54,73%	25,91%	57,37%

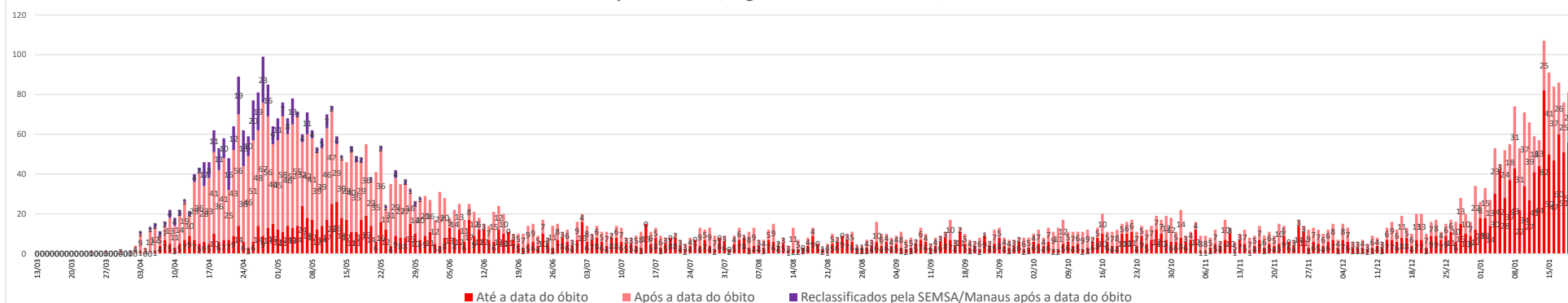
FONTE: Secretaria Estado de Saúde do AMAZONAS - SES/AM.

BOLETIM DIÁRIO COVID-19 NO AMAPÁ 21/1/2021

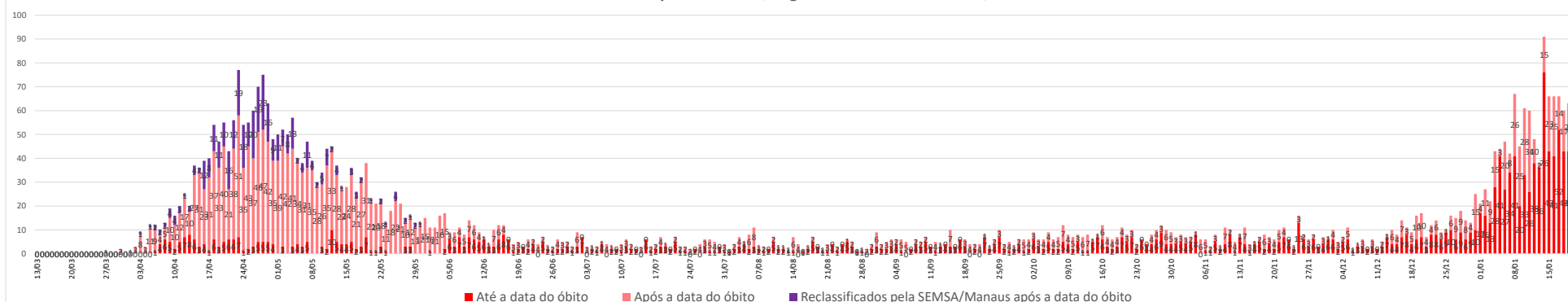


BOLETIM DIÁRIO COVID-19 NO AMAZONAS 21/1/2021

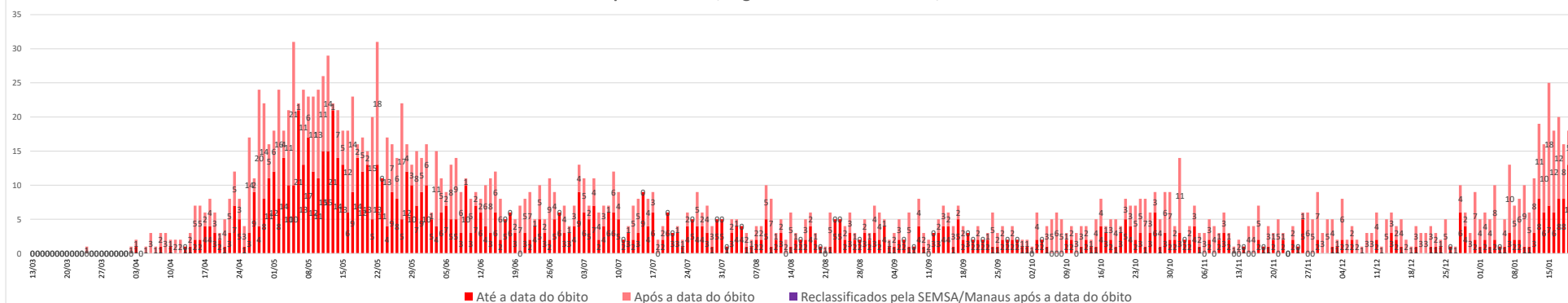
Óbitos confirmados por COVID-19, segundo data de ocorrência, no Estado do Amazonas



Óbitos confirmados por COVID-19, segundo data de ocorrência, em Manaus

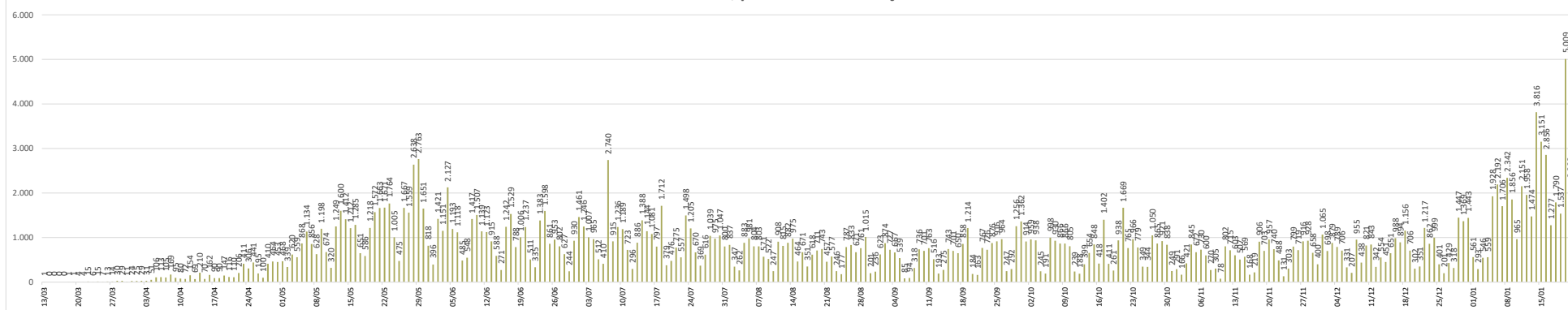


Óbitos confirmados por COVID-19, segundo data de ocorrência, no interior do Amazonas

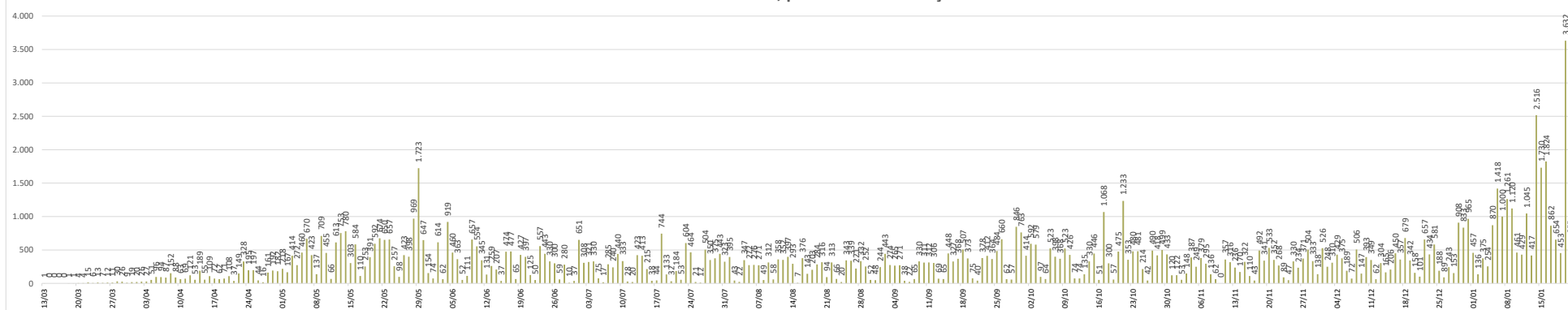


BOLETIM DIÁRIO COVID-19 NO AMAZONAS 21/1/2021

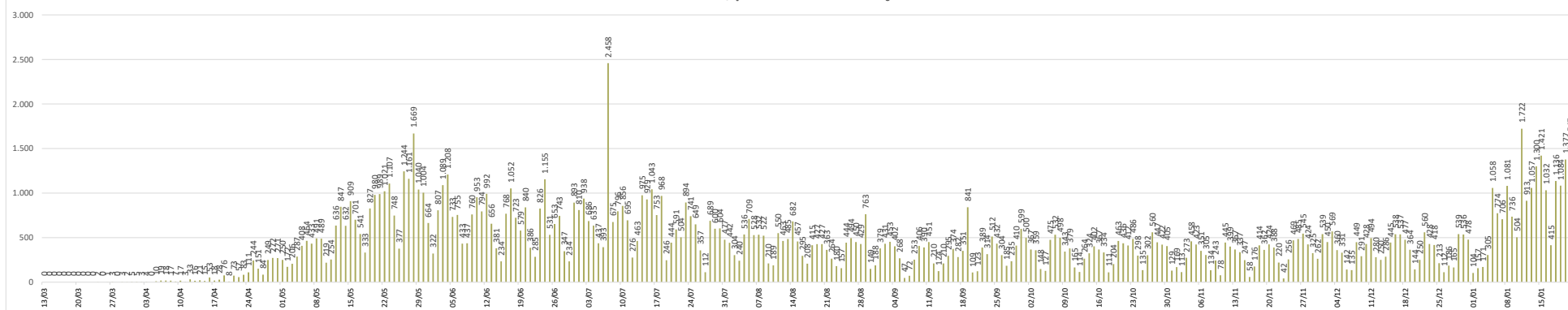
Casos confirmados de COVID-19, por data da notificação no Estado do Amazonas



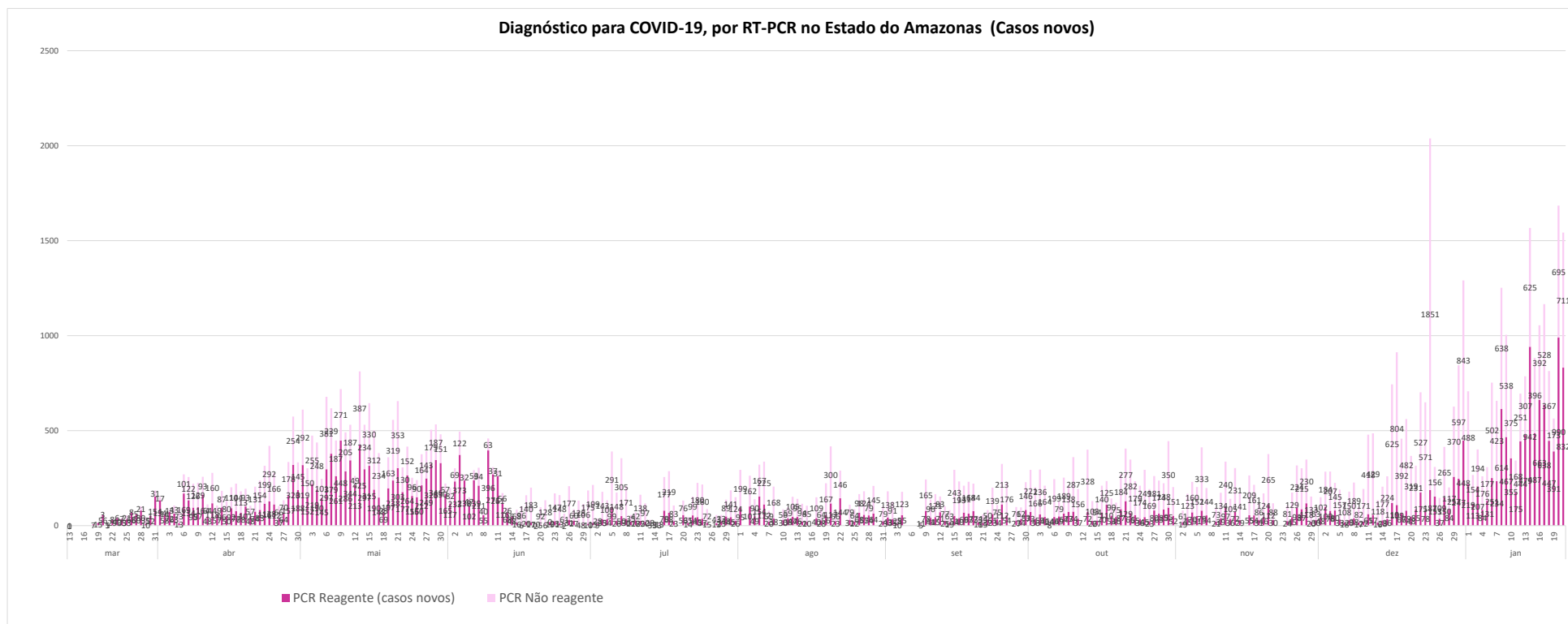
Casos confirmados de COVID-19, por data da notificação em Manaus



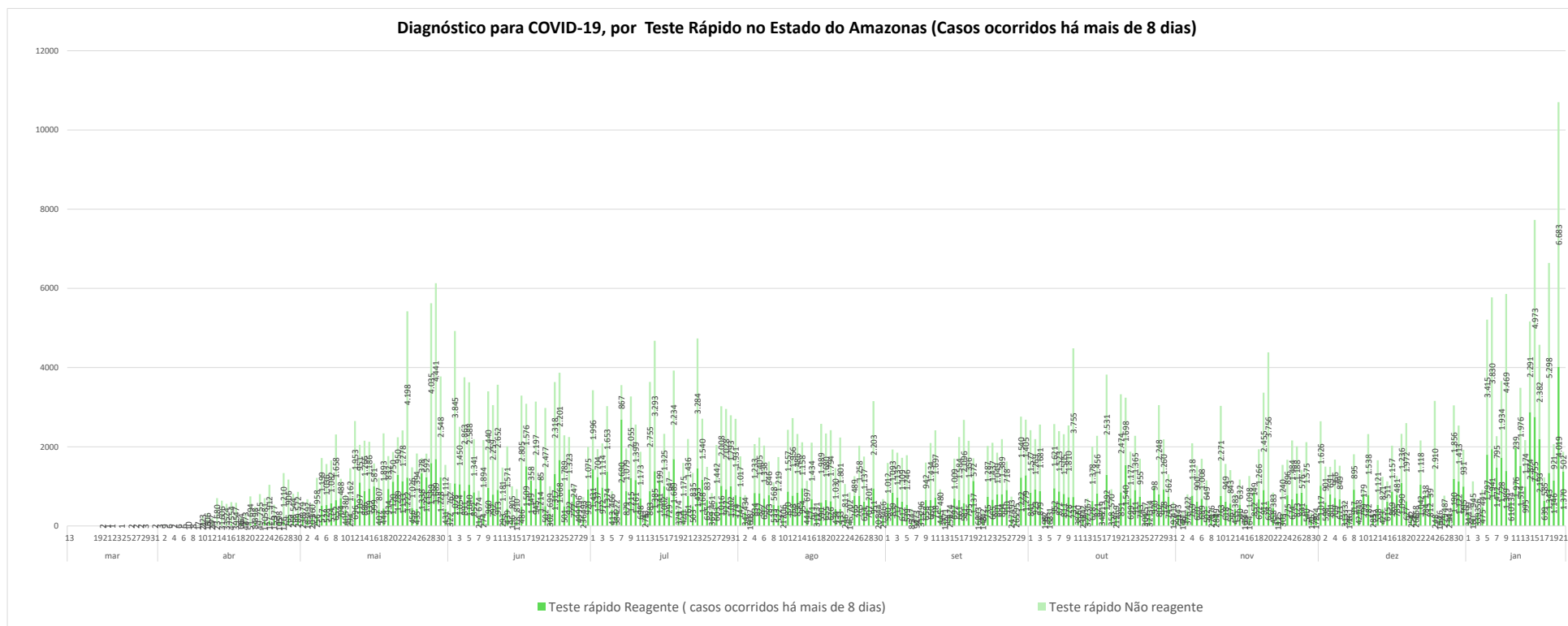
Casos confirmados de COVID-19, por data da notificação no Interior do Amazonas

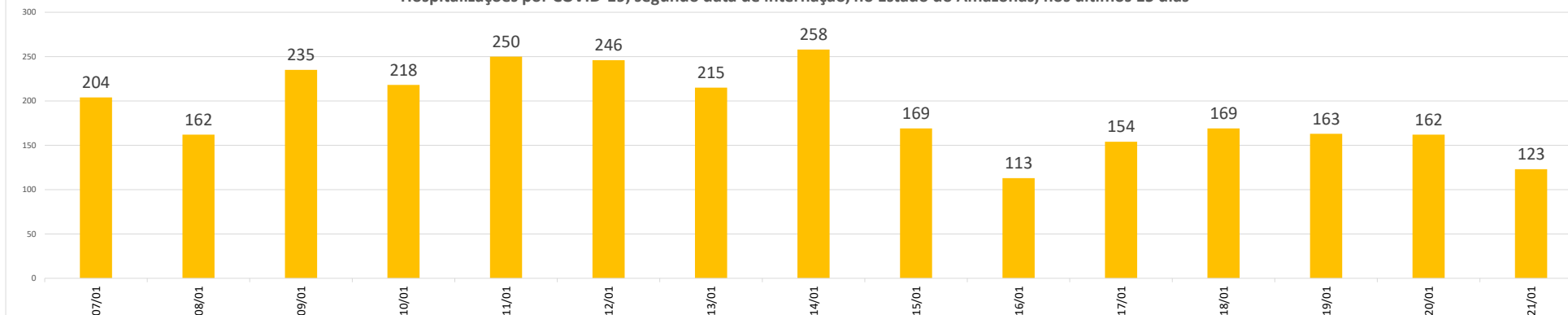
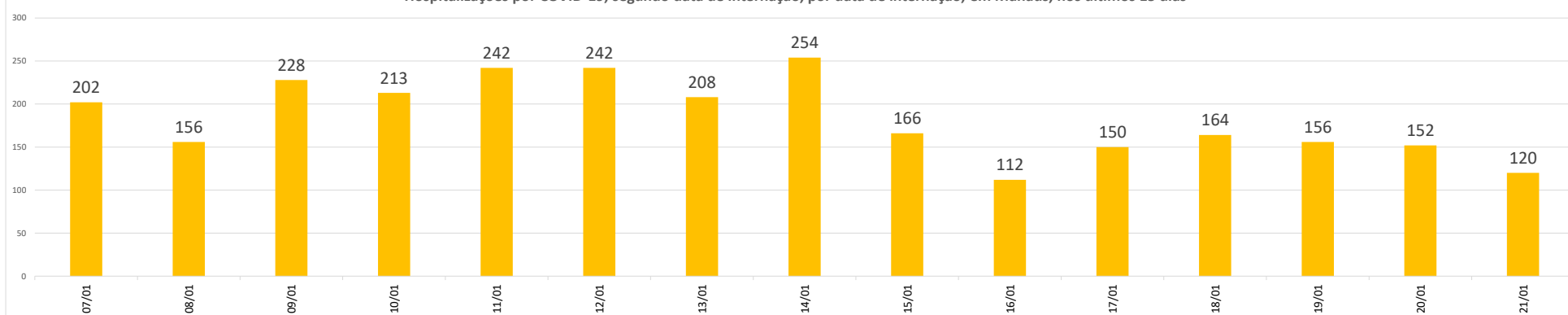
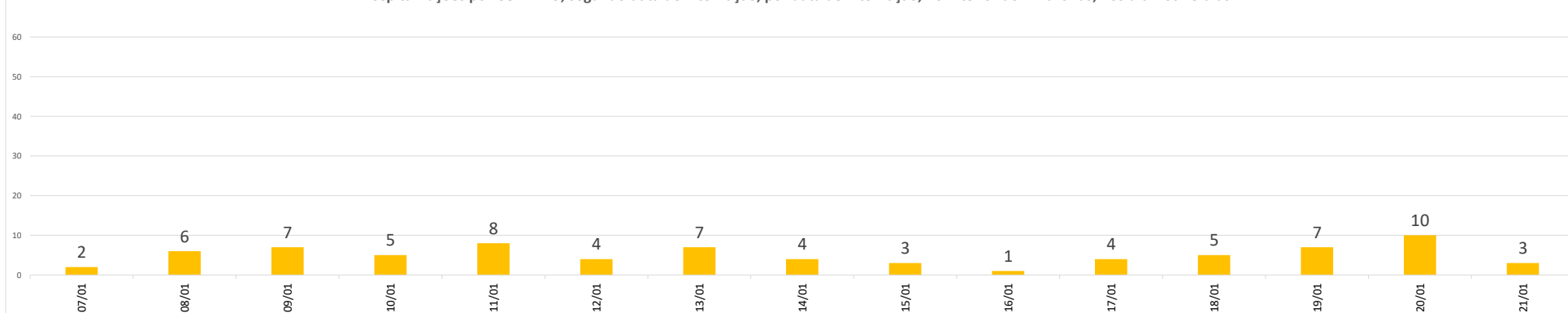


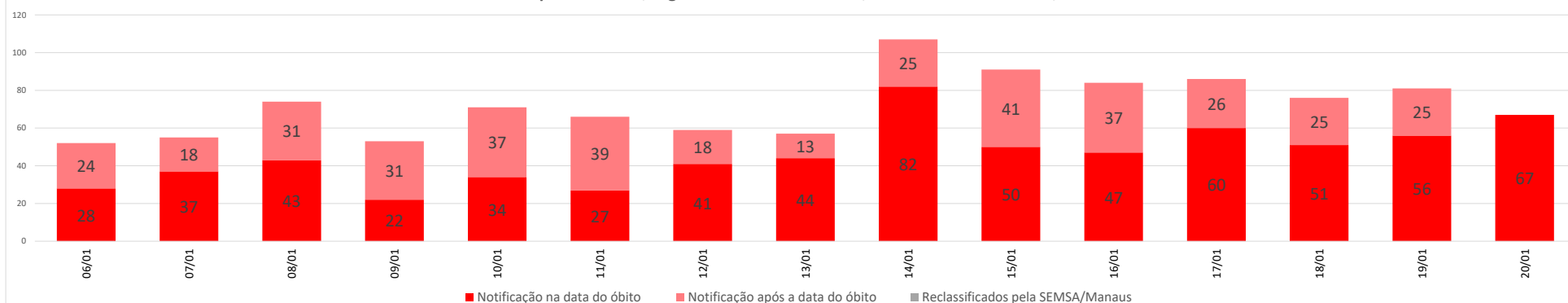
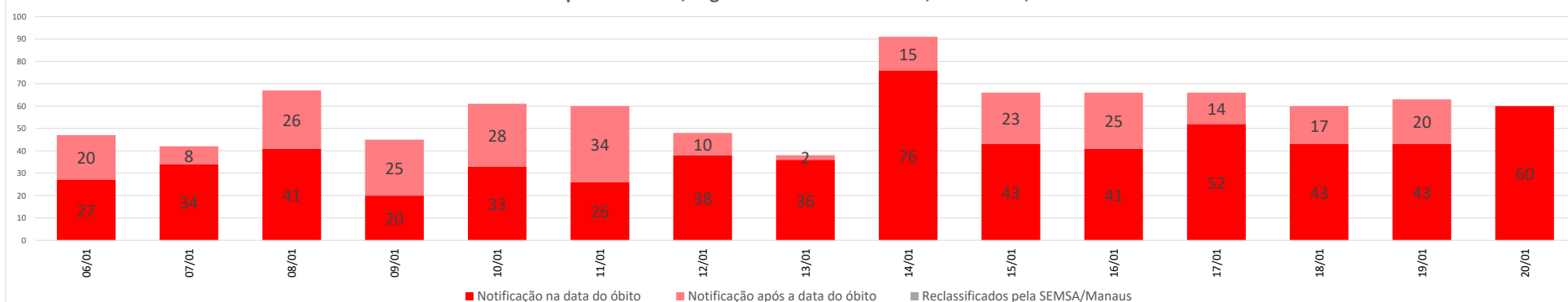
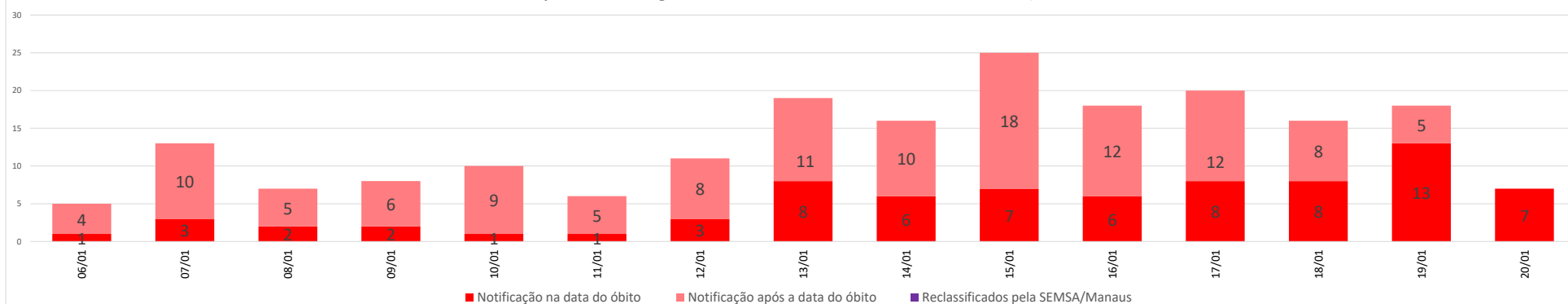
Diagnóstico para COVID-19, por RT-PCR no Estado do Amazonas (Casos novos)



Diagnóstico para COVID-19, por Teste Rápido no Estado do Amazonas (Casos ocorridos há mais de 8 dias)

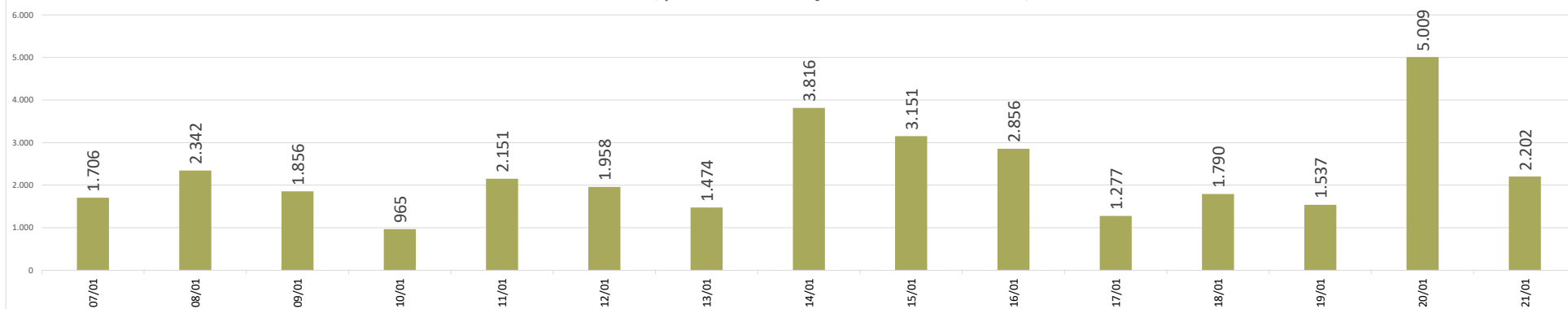


BOLETIM DIÁRIO COVID-19 NO AMAZONAS 21/1/2021
Hospitalizações por COVID-19, segundo data de internação, no Estado do Amazonas, nos últimos 15 dias

Hospitalizações por COVID-19, segundo data de internação, por data de internação, em Manaus, nos últimos 15 dias

Hospitalizações por COVID-19, segundo data de internação, por data de internação, no Interior do Amazonas, nos últimos 15 dias


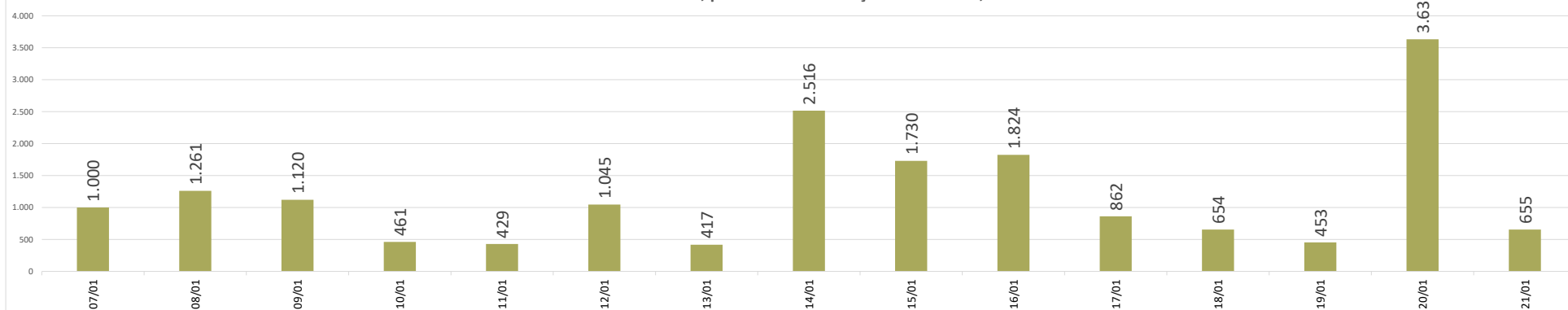
BOLETIM DIÁRIO COVID-19 NO AMAZONAS 21/1/2021
Óbitos confirmados por COVID-19, segundo data de ocorrência, no Estado do Amazonas, nos últimos 15 dias

Óbitos confirmados por COVID-19, segundo data de ocorrência, em Manaus, nos últimos 15 dias

Óbitos confirmados por COVID-19, segundo data de ocorrência, no interior do Amazonas, nos últimos 15 dias


BOLETIM DIÁRIO COVID-19 NO AMAZONAS 21/1/2021

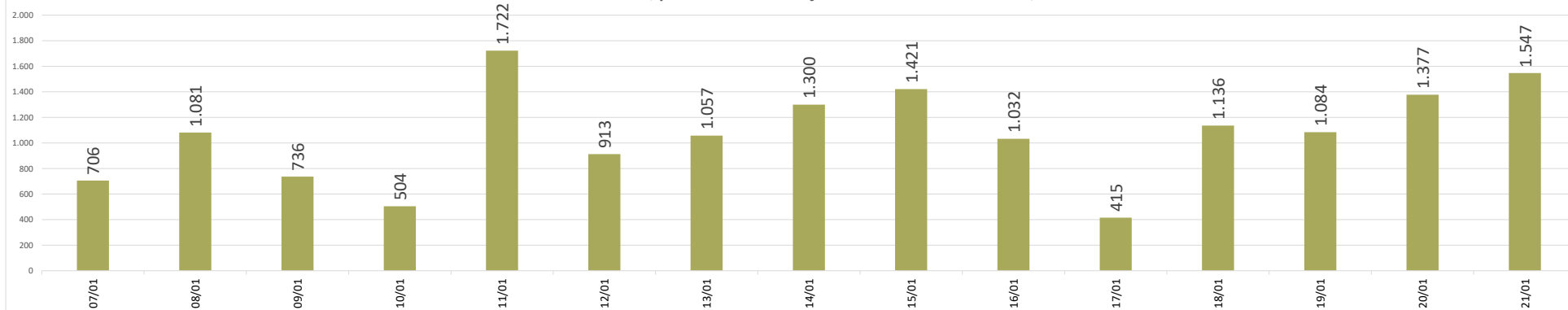
Casos confirmados de COVID-19, por data da notificação no Estado do Amazonas, nos últimos 15 dias



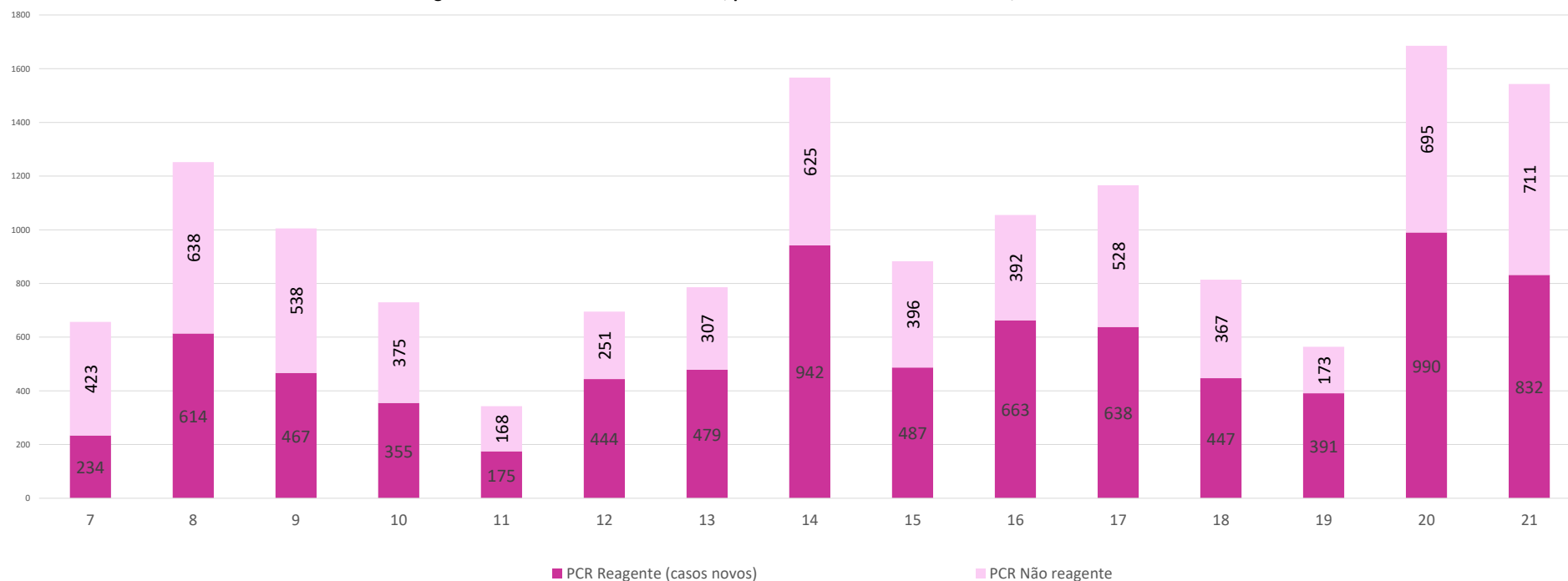
Casos confirmados de COVID-19, por data da notificação em Manaus, nos últimos 15 dias



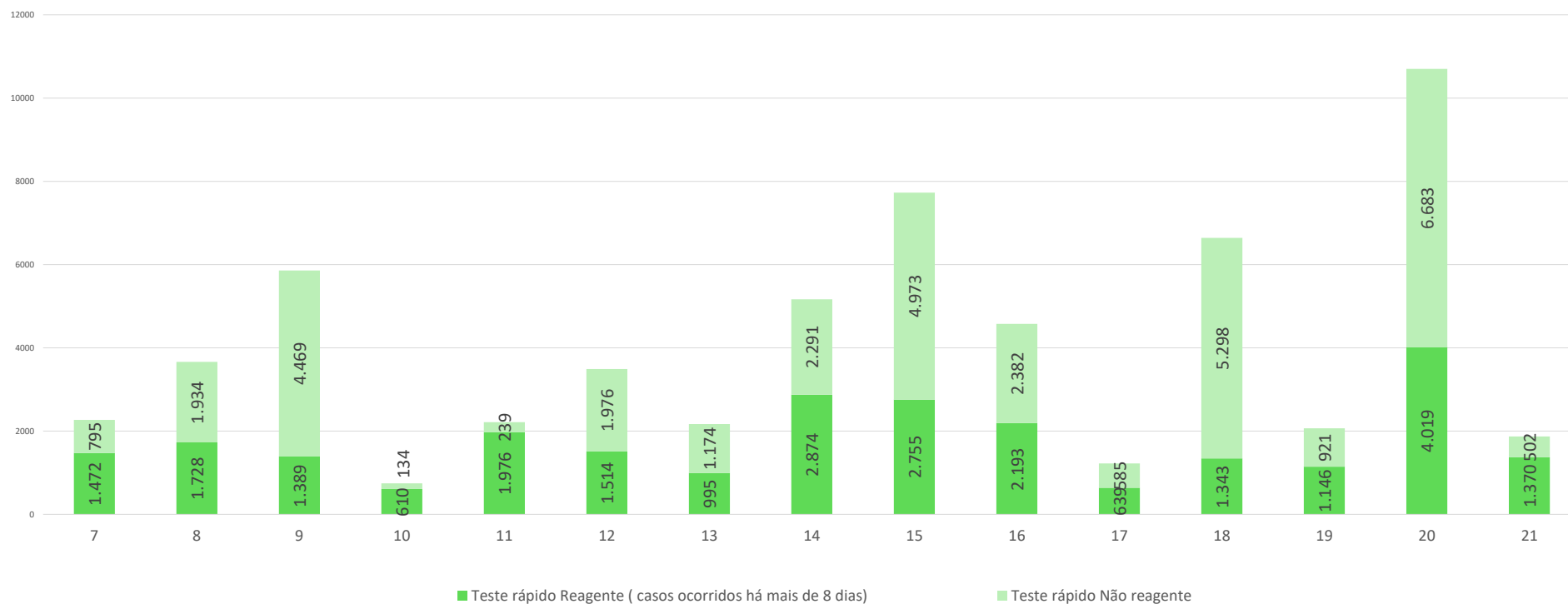
Casos confirmados de COVID-19, por data da notificação no Interior do Amazonas, nos últimos 15 dias



Diagnóstico de casos novos de COVID-19, por RT-PCR no Estado do Amazonas, nos últimos 15 dias



Diagnóstico para COVID-19, por Teste Rápido no Estado do Amazonas (Casos ocorridos há mais de 8 dias), nos últimos 15 dias



NOTA:

- (1) – Casos em acompanhamento: Casos confirmados, após 14 dias de sintomas, que não evoluíram para óbito e os internados nos últimos 14 dias sem registro de alta ou óbito no SIVEP Gripe.
- (2) – Casos recuperados: Pacientes que tiveram confirmação diagnóstica e saíram do período de isolamento domiciliar ou internação hospitalar. Excluem-se deste cálculo pessoas em isolamento domiciliar, internados e óbitos. Do total de 241182 casos confirmados, 204337 são recuperados e 30088 casos em acompanhamento.
- (3) – Óbitos Reclassificados: Óbitos por SRAG não especificados que estavam em investigação e foram encerrados na data de publicações do Boletim com confirmação para o COVID-19, conforme os novos critérios do Ministério da Saúde. Dos 654 óbitos ocorridos nos meses de Abril e Maio em investigação pela SEMSA Manaus, 345 foram reclassificados até a data de hoje.
- (4) – Reforçando o compromisso com a transparência dos dados da COVID-19 no Estado do Amazonas, realizamos alterações no gráfico de óbitos com a finalidade de dar mais clareza aos dados divulgados pela FVS.
O gráfico óbitos por Covid-19 (págs. 3 e 7) mostra todos os óbitos por COVID-19 na data da ocorrência, classificando-os em: (i) vermelho: óbitos que ocorreram nas últimas 24h que já apresentavam confirmação para COVID-19; (ii) rosa: óbitos que estavam em investigação e que tiveram sua confirmação para COVID-19 após 24 h da ocorrência do óbito; (iii) roxo: óbitos que estavam com diagnóstico para SRAG não especificado e que tiveram sua confirmação para COVID-19 após reclassificados pela SEMSA Manaus.
A evolução temporal dos óbitos por data de ocorrência, encontra-se disponível também no painel de monitoramento de séries temporais no endereço eletrônico http://www.fvs.am.gov.br/indicadorSalaSituacao_view/69/2, bem como a base de dados individualizada de SRAG atualizada semanalmente.
- (5) Todos os dados divulgados neste boletim, referentes ao município de Manaus, são publicados no site covid-19.manaus.am.gov.br/monitoramento
- (6) – A partir dessa edição, visando compatibilizar os boletins da FVS com as informações publicadas pela SEMSA Manaus, o gráfico de óbitos terá a sua data finalizada no dia anterior, pois serão apresentados segundo a data de ocorrência.
- (7) - Como resultado da reorganização da rede estadual de assistência da Secretaria de Estado da Saúde (Ses-AM), o Boletim Diário Covid-19 da Fundação de Vigilância em Saúde do Amazonas (FVS-AM), passa a apresentar as informações de taxa de ocupação geral de leitos com os números de internações com menos de 20 dias (pacientes na fase aguda da doença e em período de transmissão) e de internações superiores a 20 dias (pacientes em fase fora de período de transmissão da doença, mas que ainda necessitam de atendimento hospitalar).
Outra informação nova na edição, apontada pela SES-AM, é a separação de internações adultas e infantis, com a finalidade de apresentar com maior precisão a taxa de ocupação de acordo com o perfil de pacientes.
- (8) – Do total de 62 municípios, ok municípios em destaque na cor vermelha na tabela, não enviaram informações para atualização na edição do boletim de hoje.
- (9) – Aos sábados, domingos e feriados, o Laboratório Central de Saúde Pública do Amazonas - LACEN/FVS, manterá sistema de sobreaviso somente para processamento de exames de RT-PCR para Covid-19 nos casos de urgência. Assim, doravante, este boletim não mais apresentará tais resultados aos domingos.
- (10) – As secretarias municipais de saúde não funcionam aos finais de semana, portanto, os dados emitidos no boletim diário nos finais de semana são parciais e sujeito a alterações, que serão atualizadas no primeiro dia útil seguinte.

Monitoramento do perfil epidemiológico da COVID-19 no Estado do Amazonashttp://www.fvs.am.gov.br/indicadorSalaSituacao_view/60/2**Monitoramento de COVID-19 em indígenas no Amazonas**http://www.fvs.am.gov.br/indicadorSalaSituacao_view/63/2**Monitoramento da realização de exames para identificação do Coronavírus**http://www.fvs.am.gov.br/indicadorSalaSituacao_view/62/2

Fonte:

As fontes de dados consultadas foram o Sistema de Informação da Vigilância Epidemiológica da Gripe (SIVEP-Gripe); Gerenciador de Ambiente Laboratorial (GAL); dados do e-SUS notifica; Formulário de Notificação Diária dos Municípios (Google Forms); RedCap Ministério da Saúde; RedCap da Fundação de Vigilância em Saúde do Amazonas; Secretaria Municipal de Limpeza Urbana (SEMULSP); Sistema de Informação sobre Mortalidade (SIM); Centro de Informações Estratégicas em Vigilância em Saúde do Amazonas (CIEVS/FVS-AM); Coordenação Estadual de Controle de Infecção em Serviços de Saúde (CECISS); Secretaria Especial de Saúde Indígena (SESAI/MS); Complexo Regulador /SISTER.

Dados atualizados em 21/1/2021 as 10:00

NOTA: ESTE BOLETIM É FECHADO DIARIAMENTE AS 10:00 AS INFORMAÇÕES PODEM DIVERGIR DAS INFORMAÇÕES DIVULGADAS POSTERIORMENTE PELOS MUNICÍPIOS

DADOS PRELIMINARES SUJEITOS A REVISÃO.

Av. Torquato Tapajós, 4010 - Colônia Santo Antônio
Fone: (92) 3182 - 8550 / 3182 - 8551
Manaus-AM-CEP 69093-018 / CNPJ: 07.141.411/0001-46
Site: www.fvs.am.gov.br
E-mail: dipre@fvs.am.gov.br

Fundação de
Vigilância em
Saúde do Amazonas

