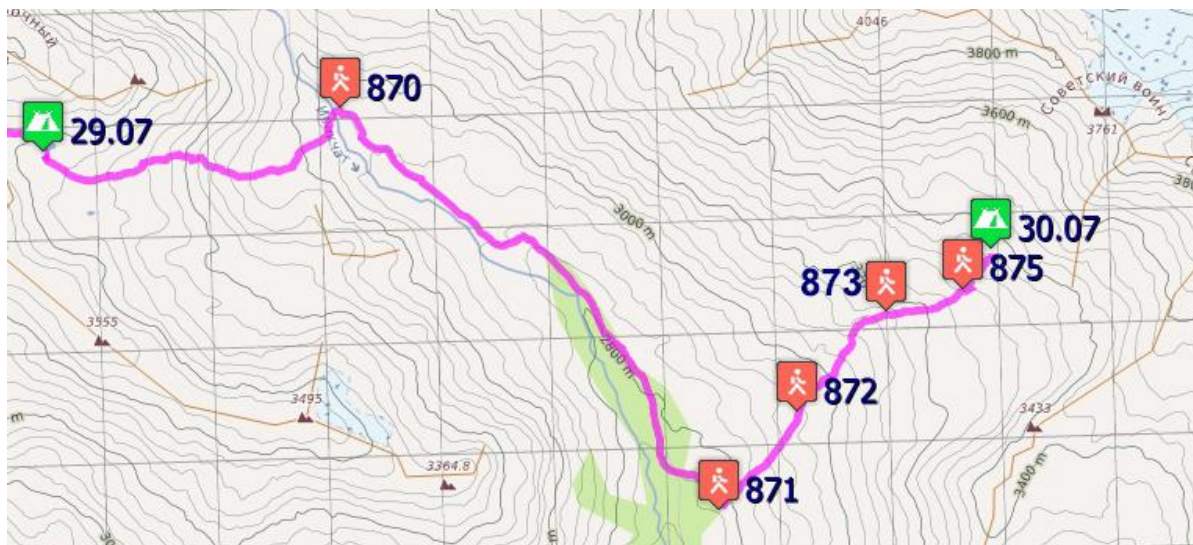


30.07.18 долина р. Ирикчат- подход под пер. Ирик Восточный (Советский воин).

9й ходовой день.



Погода весь день ясная.

В 7 утра выходим из цирка пер. Ассоль, спускаемся по пологим осыпным склонам левым берегом ручья и через 15 минут выходим на ступень бараньих лбов, подрезающих висячую долину. Далее спуск по осыпному, ниже тр-осыпному склону крут до 20-25гр по слабой тропе. Спуск затяжной и утомительный (фото 9.1), спускаемся плотной группой, в нижней части спуска на скальном носике удобное место для привала.

За 2 перехода спускаемся в долину Ирикчата и в 8:20 переправляемся через реку вброд по разливу выше слияния ручьев (фото 9.2), (метка 870). Глубина около колена, течение мощное, дно ровное, каменистое. На левом берегу подсекаем мощную тропу, и по ней спускаемся по травянистым террасам до запланированного места встречи у поворота к пер. ИрикВосточный (фото 9.3), (метка 871). Но группы В. Рогова здесь еще нет, хотя мы рассчитывали, что они подойдут гораздо раньше нас. Решаем подождать их, а пока греемся на солнышке возле тропы.

Группа Рогова приходит только в 11:30. Решаем заодно и пообедать, и только в 13:30 начинаем подъем по хорошей тропе на перевал Ирик Восточный. (фото 9.4). Тропа поднимается по травянистым склонам крут. 15-20гр, выше по руслу ручья. Местами в ручье можно набрать воду, местами она скрывается под камнями. После 3х переходов, в 15:40 выходим на широкую тр-ос террасу, левого (ор.) берега ручья (Ирикчатские ночевки). Здесь есть несколько хороших мест под палатки, но нет воды. Поднимаемся выше по гребешку, разделяющему цирки, и находим небольшую площадку, где можно поставить 4-5 палаток, и рядом два снежника. В 17:00 ставим лагерь. (фото 9.5)

За 9й ходовой день преодолели в общей сложности 7.54 км.

Общее время в пути	5 часов 45 мин
Ходовое время	4 часа 45 мин
Ходовое время на участках	
М/н - Спуск в долину Ирикчат	1 час 30 мин
Спуск к месту встречи	30 минут
Подход под пер. Ирик Вост.	2 часа 45 мин



Фото 9.1 Спуск в долину Ирикчат.



Фото 9.2 Переправа р. Ирикчат



Фото 9.3 Путь по травянистым террасам до запланированного места встречи.



Фото 9.4 Подъем к пер. Ирик Восточный.



Фото 9.5 Место ночевки.

31.07.18 пер. Ирик Вост. (1Б 3760) + пер. Ворута (1А 3338) - пер. Сылтран (н/к 3426).

10й ходовой день.



Погода целый день солнечная, к вечеру сплошная низкая облачность, видимости нет.

В 6 утра выдвигаемся к перевалу Советский воин (фото 10.1). Вверх на перевал ведут несколько каменистых троп. Самая крайняя, правая, метрах в 80 от места нашей стоянки, пересекает маленький ручей. Пройдя еще немного, видим снежник, а в ста метрах от него, под самым перевальным взлетом, находим много ровных площадок, вырытых под палатки и еще два снежника. Площадки совсем свежие, островные, на которых спокойно можно поставить большой лагерь (фото 10.2-10.3). 6:50 привал (фото 11.4) на площадках под перевалом Ирик Вост. (1Б).

Перевальный взлет крут до 30 градусов, подвижный, мелко и среднеосыпной. Седловина очень широкая, ск-ос. Самая нижняя точка и тур находятся чуть правее (по ходу) характерного высокого скального жандарма. В 8 утра выходим на перевал (3760м). На седловине есть места под палатки, воды нет, только снег. Кушаем шоколадку, снимаем контрольную записку группы М. Кошевенко (т.к. Вестра) от 18.07. Прямо на седловине надеваем системы и готовим веревки.

Спуск с перевала сначала по короткому крутому мелкоосыпному склону, серпантин по слабой тропе, далее по закрытому леднику (фото 10.5). Спустившись до ледника, организуем 2 связки по трое, надеваем кошки и в 9:00 начинаем спуск по правому борту между трещин (фото 10.6). Вероятно, зону трещин можно обойти широкой дугой по левому борту ледника, там положе и ровнее, но в учебных целях выбираем не самый технически простой путь. Дойдя до открытого ледника, сняли веревки, но остались в системах и кошках, так как весь путь спуска до конца не просматривается. Склон около 15 градусов, продолжаем держаться правой стороны, ледник сильно стаявший. Спускаемся до выполаживания и в 10:15 выходим на покровные морены выше ступени бараньих лбов, ждем группу В.Рогова (фото 10.7).

11:30 обе группы в сборе. Под перевалом Ирик Восточный группы двух инструкторов вновь расходятся по своим маршрутам. Группа Рогова уходит вниз по Кыртыку, а у нашего отделения по плану впереди еще два перевала - Ворута и Сылтран. В 11:30 выходим на маршрут. Обе седловины пер. Ворута хорошо видны в правом отроге. Решаем идти верхнюю седловину, так как она значительно ближе к нам. Траверсируем вправо по ходу, по свежей морене выше скальной ступени. Огибаем небольшое озеро по крупной осыпи слева, так как справа склон камнеопасен (фото 10.8). Далее пересекаем снежник и начинаем подъем на

перевал Ворута (фото 10.9). Склон около 30 градусов, мелкоосыпной, местами подвижный. Идем плотной группой по слабым козлотрассам, идетя легче, чем казалось снизу.

В 12.40 мы на седловине перевала (3338м)! Снимаем контрольную записку Петроградского клуба туристов (рук.Шумилов) от 25.07.18, осматриваемся. Перевал 1А категории соединяет долины рек Мукал и Мкяра, имеет небольшую осыпную седловину. Воды и снега нет. Ночевка возможна, но не имеет смысла. В 12:50 начинаем спуск в долину реки Мукал (фото 10.10) по травянисто-осыпному склону около 30 градусов по тропе, далее выходим в обширный осыпной цирк. Обходим его широкой дугой.

В 13:29 встаем на обед (879 метка), а в 14:30 уходим по морене к р. Мукал. Переходить ее легче у самого истока, так как она вырывается из-под ледника уже серьезным потоком. Основной исток Мукала переходим по языку ледника, далее по камням переправляемся еще через несколько ручьев, в итоге оказываемся на самом ор.правом борту цирка (фото 10.11). Спускаемся по моренам и разноплановым осыпям, ниже уходим вправо траверсом тр-ос склона и в 15.30 выходим на мощную маркированную тропу, ведущую к пер. Сылтран (фото 10.12-10.13).

Тропа поднимается вдоль ручья, но в нижней части склона воды в ручье нет, она появляется только выше, а перед выходом на седловину лежит снежник. Погода постепенно портится, натягивает облака. Тропа хорошо просматривается и часто маркирована голубой краской.

В 16:55 мы на пер. Сылтран (3426м), встаем на привал. Перевал Сылтраннекатегорийный, соединяет реки Мукал (д.р.Кыртык) и Сылтрансу. Седловина перевала очень широкая, тр-ос, местами заболоченная. На седловине несколько больших красивых туров, но записки ни в одном мы не нашли. На перевале стоят палатки, гуляет несколько групп. Погода совсем портится, седловина закрыта облаком, видимость не превышает 25-30м.

В 17:20 двигаемся вниз по тропе, по тр-ос склону крут до 20гр. За 20 минут выходим к оз. Сылтранкель и ставим неподалеку лагерь. На озере снова много народу, палаток. (фото 10.14)

За 10й ходовой день преодолели в общей сложности 10.75 км.

Общее время в пути	9 часов 50 мин
Ходовое время	6 часов 20 мин
Ходовое время на участках	
М/н - седловина пер. Ирик Вост.	1 час 30 мин.
Спуск на морены ледн. Мкяра Вост.	1 час
Подъем на пер. Ворута	1 час
Спуск в цирк долины Мукал, к месту обеда	30 минут
Подъем на пер. Сылтран	2 часа
Спуск по тропе к оз. Сылтран	20 минут



Фото 10.1 Путь к перевалу Советский Воин.




Фото 10.2 Выше по тропе видны новые места под палатки.



Фото 10.3 Выше по тропе есть хорошие стоянки под большой лагерь: 6 двоек, либо 2 тройки и 4 двойки.

пер. Ирик Восточный




Фото 10.4 Привал под пер. Ирик Восточный.



Фото 10.5 Спуск с перевала Ирик Восточный.



Фото 10.6 Спуск по леднику Ирик.



Фото10.7 Выход на покровные морены.



Фото 10.8 Дорога к пер. Ворута.



Фото 10.9 Подъем на пер. Ворута.




Фото 10.11 Движение от пер. Ворута к пер. Сылтран.



Фото 10.12 Тропа к пер. Сылтран



Фото 10.13 Маркировка тропы к пер. Сылтран



Фото 10.14 Лагерь у оз. Сылтранкель.