

MANUAL DE USUARIO

Alcance

La aplicación de Rutas de Autobuses en Neiva, está diseñada, para mejorar la experiencia de los usuarios que utilizan el servicio público de autobuses en la ciudad de Neiva. El objetivo principal de la aplicación es proporcionar a los usuarios información clara y accesible sobre las diferentes rutas de autobuses que circulan por la ciudad, utilizando como base el mapa geográfico de Neiva.

Requisitos de conocimiento para manejar el sistema

Para utilizar con éxito la aplicación de Rutas de Autobuses, se debe tener conocimientos básicos de:

1. Conocimiento de operaciones básicas de dispositivos móviles.
2. Experiencia en la instalación y el uso de aplicaciones móviles.
3. Entender cómo utilizar mapas interactivos para visualizar las rutas y ubicaciones de las paradas.

REQUERIMIENTOS DE HARDWARE Y SOFTWARE

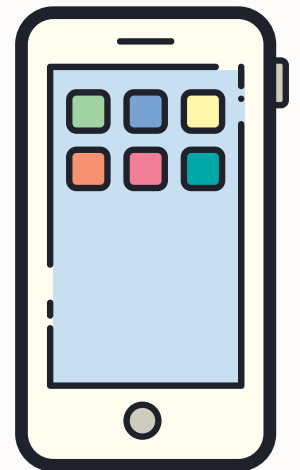
Para la utilización de la aplicación de Rutas de Autobuses, se debe tener lo siguiente:

Requisitos de Hardware:

1. smartphone o tablet con sistema operativo Android.

2. El dispositivo debe tener una pantalla táctil funcional para interactuar con la aplicación.

3. Se necesita una conexión a Internet, para acceder a la información y cargar mapas.



Requisitos de Software:

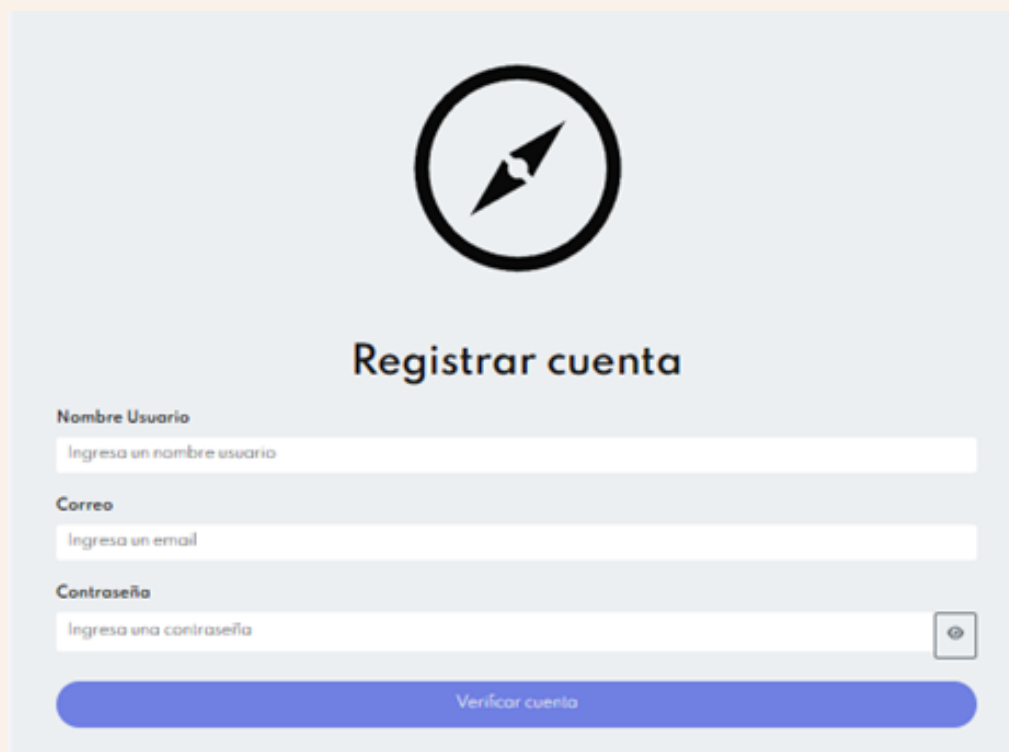
1. El dispositivo debe tener suficiente espacio de almacenamiento disponible para instalar la aplicación.

2. **Inicio de Sesión:** Los usuarios ingresarán su dirección de correo electrónico y contraseña previamente registrados.



The screenshot shows the login interface of the 'Autobuses de Colombia E.P.S.' website. The header includes navigation links for 'Inicio', 'Rutas', and 'Contacto', along with a 'Iniciar Sesión' button. The main visual is a blue bus with 'NAVETTE XS' branding. On the left, a user profile for 'Andrés Aponte' from 'Neiva (Hui)' is displayed. The right side features a 'Bienvenido de vuelta' message and a login form with fields for 'Correo o Nombre Usuario' and 'Contraseña', a '¿Has olvidado tu contraseña?' link, and an 'Iniciar sesión' button. Social login options for Google and Facebook are visible at the bottom.

3. **Crear Cuenta:** Si la cuenta no existe, el usuario deberá crear la cuenta.



The screenshot displays the 'Registrar cuenta' (Create Account) form. It features a large compass icon at the top. The form includes input fields for 'Nombre Usuario', 'Correo', and 'Contraseña', each with a placeholder text. A 'Verificar cuenta' button is located at the bottom. The background is a light blue gradient.

INGRESO AL SISTEMA

El ingreso al sistema de la aplicación de Rutas de Autobuses en Neiva es un proceso sencillo:

1. Pantalla de Inicio: los usuarios serán recibidos por la pantalla de inicio.



INTERFAZ GRÁFICA

Nuestra aplicación web utiliza una interfaz HTML, puedes acceder a ella desde un navegador web como Chrome o Firefox. La interfaz se basa en formularios, botones y menús para facilitar la interacción.

MAPA DE NAVEGACIÓN

- La opción Inicio explorarás imágenes de las interfaces en dispositivos móviles y conocerás los comentarios de otros usuarios.
- La opción Rutas Esta opción te permite seleccionar un barrio, comuna o lugar de interés.
- La opción Contáctanos contactarnos fácilmente a través de esta opción.
- La opción Iniciar Sesión puedes crear una cuenta, puedes optar por iniciar sesión a través de Google o GitHub



RUTAS

Selecciona tu ubicación de interés a través del menú desplegable. Puedes elegir entre tres opciones: "Barrio", "Comuna" o "Sitio de Interés". Dependiendo de tu elección, se mostrarán las rutas de autobús disponibles que pasan por esa área.

Filtro: La Rioja Comuna Sitio de Interes

☐ Ver Rutas que pasan cerca de tu Ubicación

Ruta 9 Seleccione Ruta 34 Ruta 9 Azul 9

Una vez hayas seleccionado la ruta de autobús, nuestra aplicación mostrará en el mapa la traza exacta que sigue el autobús. Te proporcionará una imagen de la ruta del autobús y detalles complementarios, como los barrios, sitios de interés y comunas por los cuales transita.

Filtro: La Rioja Comuna Sitio de Interés

☐ Ver Rutas que pasan cerca de tu Ubicación

Ruta 9 Q

Color de la Ruta

Azul

Numero de la Ruta

9

Empresa de la Ruta

Coomotor

Precio de la Ruta

2400COP

Imagen de la Buseta



Advertencia:

Es posible que las rutas de la empresa Coomotor se encuentren Desactualizadas o Inhabilitadas

Nota:

Las rutas en Horario Nocturno, Fin de Semana y Festivos cobran 100COP mas

Barrios:

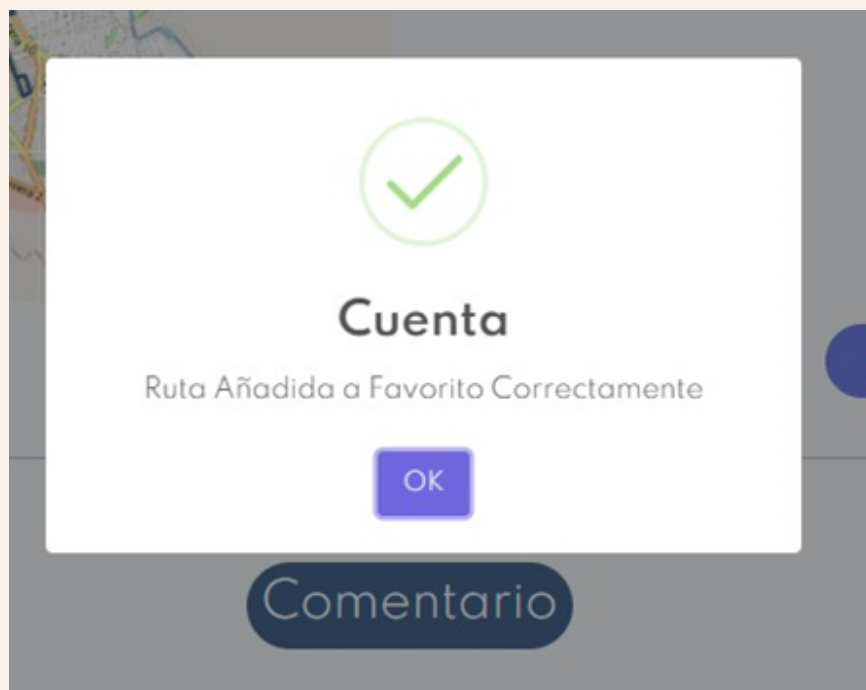
Alberto Galindo-El Centro-Allica-Monserrate-Las Guaduales-La Rioja

Comunas:

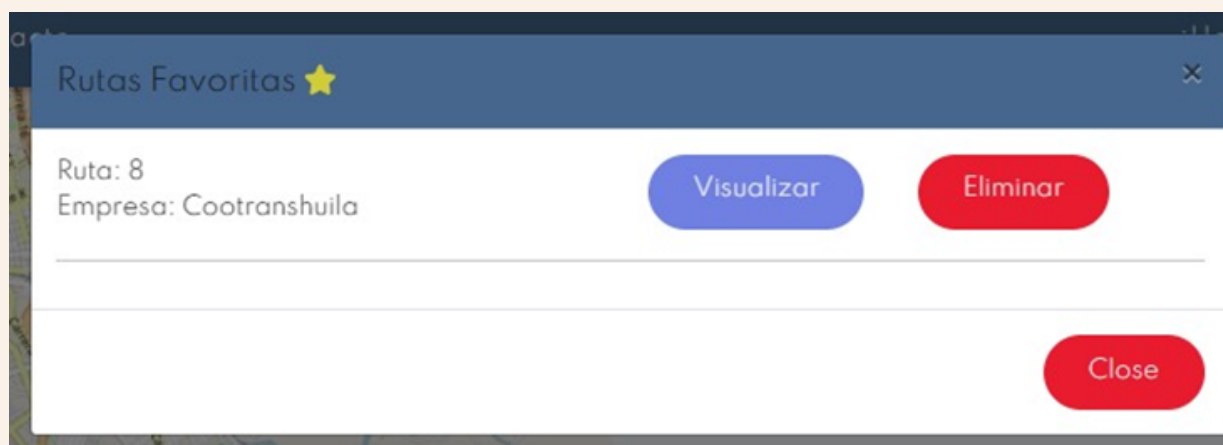
Comuna 9-Comuna 4-Comuna 6



Después de haber elegido la ruta, puedes guardarla con un solo clic con el botón “Guardar Ruta”.



En botón "Favoritos", desplegarás una lista de todas las rutas que has guardado. Así accedes a tus destinos más frecuentes.



CONTACTO

Aquí, te invitamos a compartir tus pensamientos, preguntas y sugerencias. Completa tus datos y elabora tu mensaje.

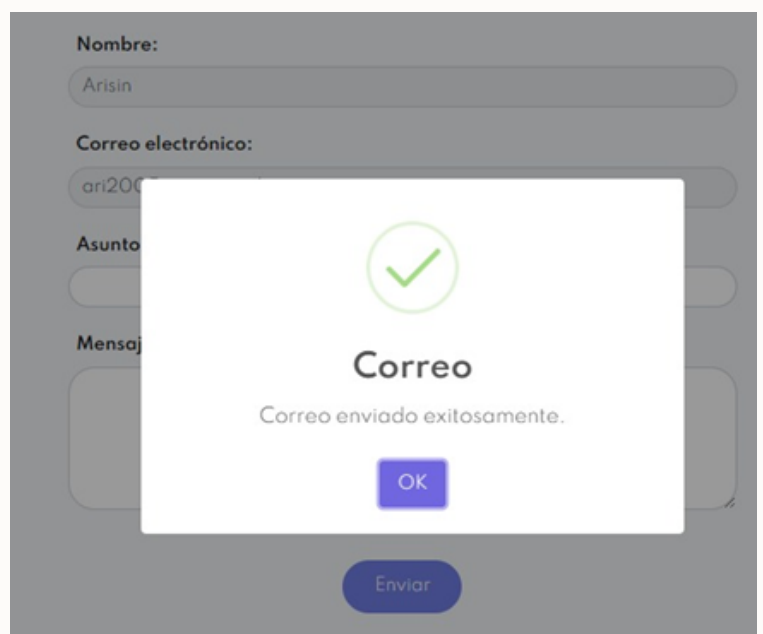
Nombre:

Correo electrónico:

Asunto:

Mensaje:

me gustaría discutir algunas ideas para mejorar la experiencia del usuario. Además, tengo algunas preguntas sobre la funcionalidad específica de la aplicación y su uso.
Espero poder colaborar para hacer de esta aplicación una



INICIAR SESIÓN

Esta opción, puedes crear tu cuenta fácilmente proporcionando tu nombre, correo electrónico y una contraseña segura.

Registrar cuenta

Nombre Usuario

Ariadna

Correo

ari2005mm@gmail.com

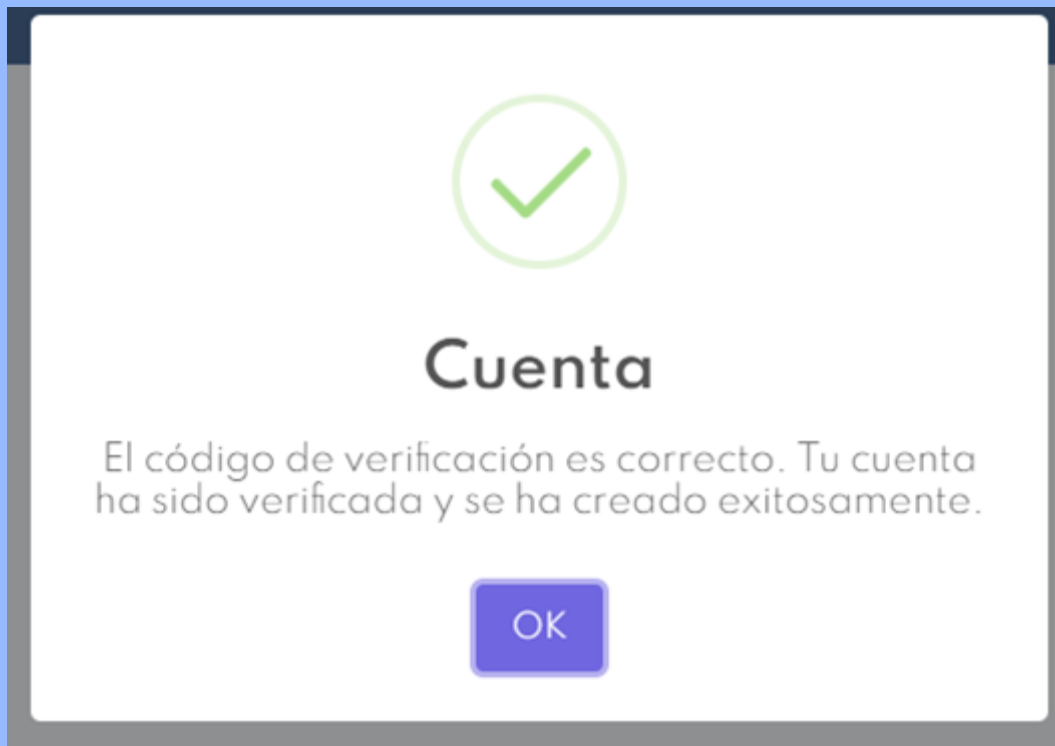
Contraseña

arisinl23



Verificar cuenta

Luego ingresas un código de verificación, un paso adicional para garantizar la seguridad de tu cuenta. Este código de verificación se enviará a tu correo electrónico registrado.



Una vez que la verificación sea exitosa, serás redirigido automáticamente a la página inicial de nuestra aplicación web y podrás utilizar las funciones de la aplicación web

