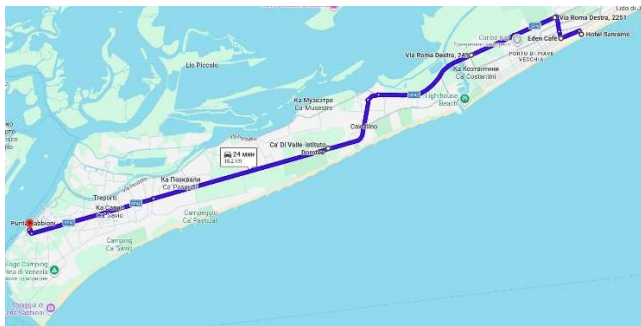


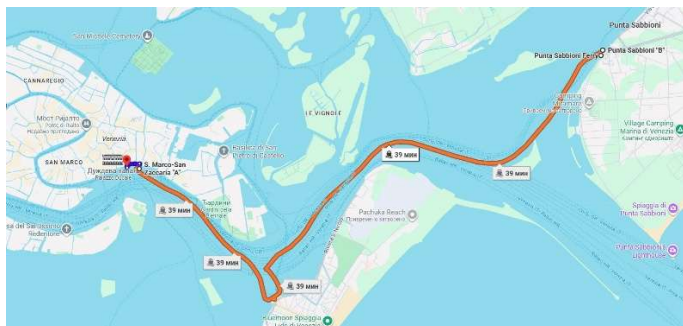
Венеција

1. Дан: Лидо ди Језоло – Венеција – Лидо ди Језоло

Након доручка у хотелу „[Сан Ремо](#)“ у [Лидо ди Језоло](#) у 09¹⁵ часова аутобусима смо кренули према Венецији. После [краће вожње од нешто мање од пола сата](#) стигли смо на [паркинг](#) у [луци Пунто Сабони](#) (слика 1), одакле смо бродом наставили пут до Венеције.

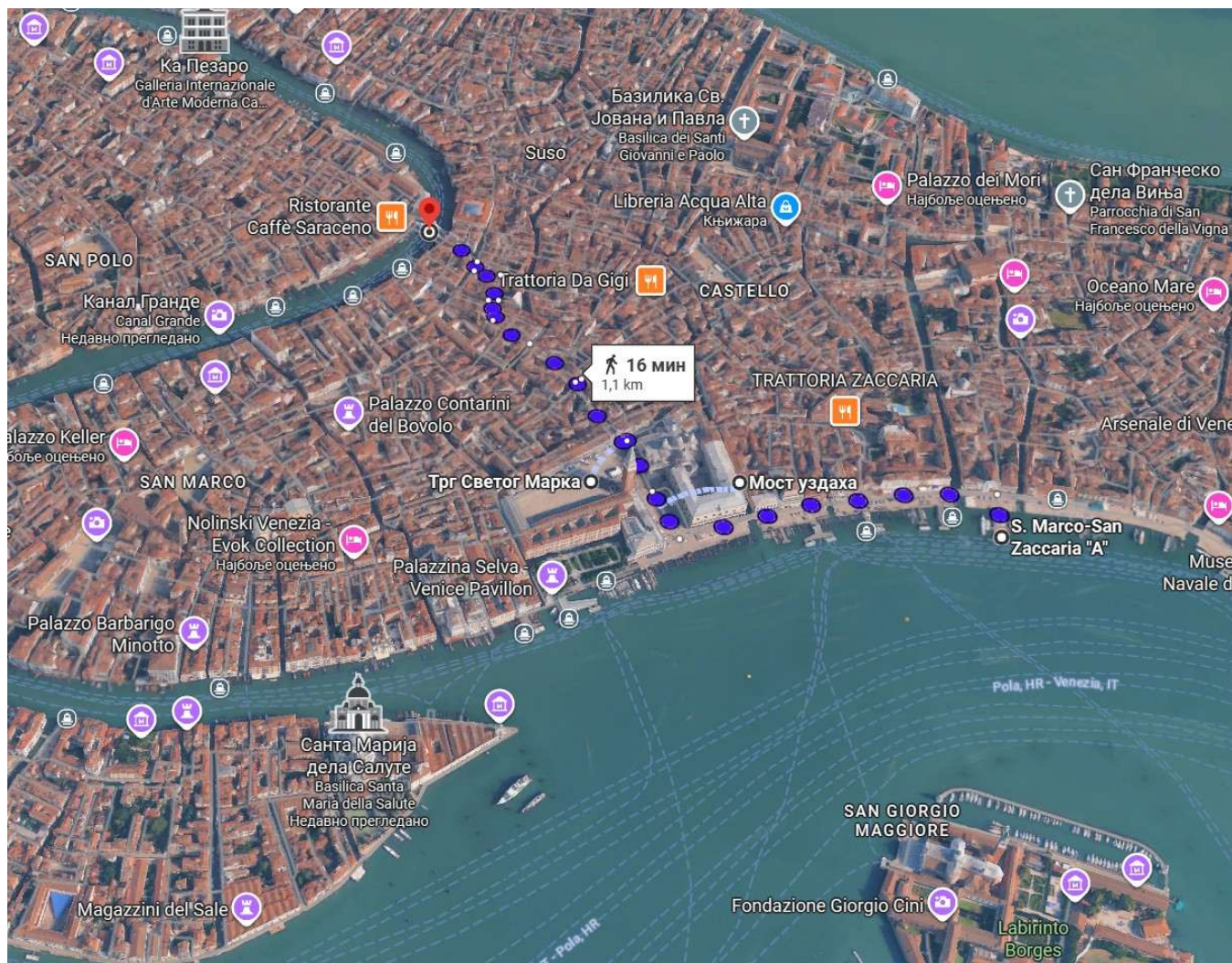


Слика 1: [Лидо ди Језоло \(од хотела\) – Пристаниште Пунто Сабони](#):
Аутобусом



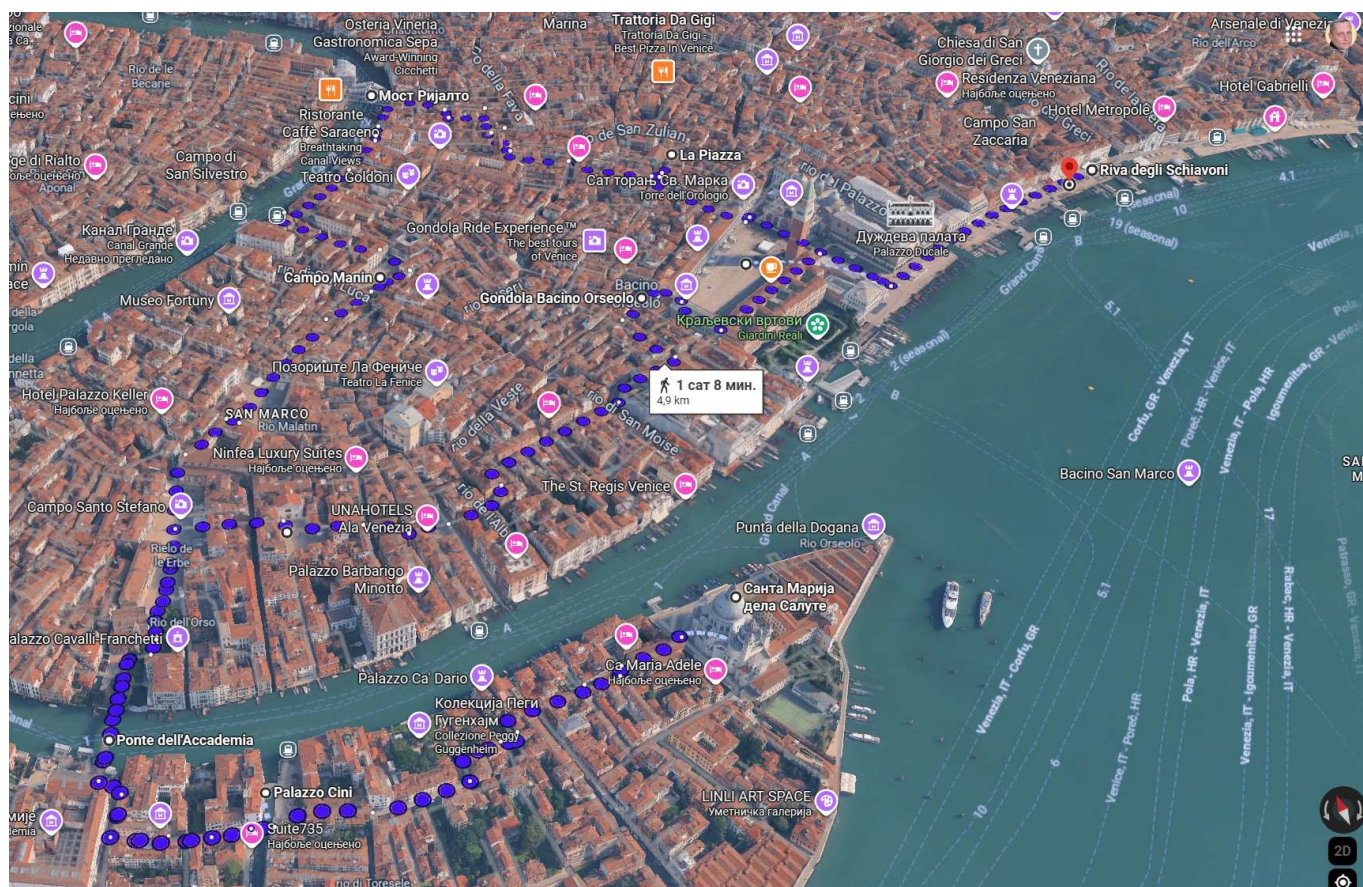
Слика 2: [Пристаниште Пунто Сабони - Венеција](#):
Бродићем

Након [пола сата вожње трајектом](#) (слика 2) стигли смо у Венецију у 10³⁰ сати, а затим, организовано у пратњи водича ученици су скоро два сата [пешнице разгледали Венецију](#) до [моста Ријалто](#).



Слика 3: [Обилазак Венеције у пратњи водича](#)

У пратњи водича ученици су обишли и разгледали [Мост уздаха](#), [Дуждеву палату](#), [Трг Светог Марка](#), [Стубове заштитнике](#), [Базилуку Светог Марка](#), [Цркву Санта Марија дела Салуте](#), [Канал Гранде](#) и пешачки мост [Риалто](#), а након тога су имали нешто више од четири сата слободног времена за [разгледање Венеције](#).

Слика 4: [Обилазак Венеције \(слободно време\)](#)

Слика 5: Италија, Венеција, четвртак 18.10.2018. године

Након слободног времена у Венецији, у 17⁰⁰ часова бродом смо стигли у [луку Пунто Сабioni](#), одакле смо се аутобусима вратили у хотеле „[Сан Ремо](#)” и „[Париоли](#)” у Лидо ди Језолу у 18⁰⁰ часова, где су ученици имали око два сата слободног времена до вечере. Након вечере, пешице, организовано, у пратњи водича отишли смо у [дискотеку на тргу Мацини](#). Као и претходне вечери у дискотеци и овога пута је све протекло у најбољем реду иако су у истој дискотеци истовремено били и ученици Графичке школе из Београда.

Сатница једнодневног излета у Венецији

Локације		Сатница		Додатне информације				
РБ	ОД полазна локација	ДО циљ	Полазак	Долазак	Трајање	Организација пута	Растојање	Напомена (коментар)
1	Лидо ди Језоло (хотел)	Лука Пунто Сабиони	09:15	09:45	30 минута	Аутобус локални водичи	18 км	Цела група (разред) (свих 150 ученика) 3 аутобуса туристичке агенције
2	Лука Пунто Сабиони	Пристаниште Венеција	10:00	10:30	30 минута	Трајект локални водичи	10 км	Цела група (разред) (свих 150 ученика) 2 трајекта (по 75 ученика)
3	Пристаниште Венеција	Трг Светог Марка	10:30	11:15	45 минута	Пешице локални водич	0,5 км	Три групе (по 50 ученика) Свака група има свог локалног водича
4	Трг Светог Марка	Мост Ријалто	11:15	12:30	45 минута	Пешице локални водич	0,5 км	Три групе (по 50 ученика) Свака група има свог локалног водича
5	Мост Ријалто	Црква Санта Марија дела Салуте	12:30	14:30	2 сата	Пешице слободно време	2 км	Слободно време у мањим групама од по неколико ученика
6	Црква Санта Марија дела Салуте	Трг Светог Марка	14:30	15:10	40 минута	Пешице слободно време	1,5 км	Слободно време у мањим групама од по неколико ученика
7	Трг Светог Марка	Пристаниште Венеција	15:10	16:30	Сат и 20 минута	Пешице слободно време	0,5 км	Слободно време у мањим групама од по неколико ученика
8	Пристаниште Венеција	Лука Пунто Сабиони	16:30	17:00	30 минута	Трајект локални водичи	10 км	Цела група (разред) (свих 150 ученика) 2 трајекта (по 75 ученика)
9	Лука Пунто Сабиони	Лидо ди Језоло (хотел)	17:30	18:00	30 минута	Аутобус локални водичи	18 км	Цела група (разред) (свих 150 ученика) 3 аутобуса агенције
Укупно (излет, цео дан)								
УК	Лидо ди Језоло (хотел)	Лидо ди Језоло (хотел)	09:15	18:00	8 сати и 45 минута	Аутобус, трајект, пешице, трајект, аутобус	61 км	Цела група (разред) (свих 150 ученика)
СВ	Мост Ријалто	Пристаниште Венеција	12:30	16:30	4 сата	Пешице слободно време	5 км	Слободно време у мањим групама од по неколико ученика

Табела 1: Сатница једнодневног излета у Венецији