

Lumby, VL

CSD / SDR

5937005

C.-B. / C.-B.

59

Dissemination Area by CSD

Aire de diffusion selon SDR

123456

Dissemination area

Aire de diffusion

Name/Nom

Census subdivision

Subdivision de recensement

Name / Nom

Designated place

Localité désignée

NAME / NOM

Census metropolitan area or census agglomeration

Région métropolitaine de recensement ou agglomération de recensement

Small population centre

Petit centre de population

Rural area

Région rurale

Road

Route

Railway

Chemin de fer

1 : 6 000

0

80

160

240

320

400

m

Lambert Conformal Conic Projection

Standard parallels: 50° 13' 03" N and 58° 02' 37" N

Central meridian: 126° 31' 38" W

Latitude of origin: 54° 07' 50" N

Projection conique conforme de Lambert

Parallèles standards : 50° 13' 03" N et 58° 02' 37" N

Méridien central : 126° 31' 38" O


Latitude d'origine : 54° 07' 50" N


Dissemination Area Reference Maps, by Census Subdivisions, for areas outside Census Metropolitan Areas and Census Agglomerations, Catalogue no. 92-145-X.


Cartes de référence des aires de diffusion, selon les subdivisions de recensement hors des régions métropolitaines de recensement et des agglomérations de recensement, n° 92-145-X au catalogue.

Source: Statistics Canada, Geography Division, 2011 Census of Population; Hydrography, GeoBase®.

Source : Statistique Canada, Division de la géographie, Recensement de la population de 2011; Hydrographie, GéoBase®.

 Statistics Canada

 Statistique Canada

 Canada

Map date / Date de la carte 2011-10-08

2011-92145-5937005-00

CS06690305