



Relatório posições

Proprietário: TRANSPORTADORA VALE VERDE LTDA.61
Placa: RHB5D38
Marca: DAF
Modelo:
Cor: BRANCO
Dispositivo: null
Fabricante: null

Dispositivo: 32290926 Fabricante: GV50
Distância Total: 136 Km
Velocidade máxima: 97.0
Velocidade Média: 58.0
Tempo Total Ligado: 4h 30m
Motor Ocioso: 1h 59m
Período: 01/07/2023 00:00 à 01/07/2023 23:59 - Data Emissão: 19/08/2025

Data Posição	Data Evento	Data Comunicação	Igni	Bloq	Vel.	Val	Bat	On	Eventos	Sensores	Endereço	Motorista	Latitude	Longitude
01/07/2023 00:00:15	01/07/2023 00:00:23	01/07/2023 00:00:27			0.0	Sim	100%	Online	Posição		rodovia Luiz Augusto De Oliveira - Ribeirao Bonito - Sp - 13580-000 - Brasil		-22.084255	-48.159126
01/07/2023 00:00:45	01/07/2023 00:00:52	01/07/2023 00:00:54			0.0	Sim	100%	Online	Posição		rodovia Luiz Augusto De Oliveira - Ribeirao Bonito - Sp - 13580-000 - Brasil		-22.084255	-48.159126
01/07/2023 00:01:15	01/07/2023 00:01:22	01/07/2023 00:01:23			0.0	Sim	100%	Online	Posição		rodovia Luiz Augusto De Oliveira - Ribeirao Bonito - Sp - 13580-000 - Brasil		-22.084255	-48.159126
01/07/2023 00:01:45	01/07/2023 00:01:52	01/07/2023 00:01:53			0.0	Sim	100%	Online	Posição		rodovia Luiz Augusto De Oliveira - Ribeirao Bonito - Sp - 13580-000 - Brasil		-22.084255	-48.159126
01/07/2023 00:02:12	01/07/2023 00:02:22	01/07/2023 00:02:31			0.0	Sim	100%	Online	Posição		rodovia Luiz Augusto De Oliveira - Ribeirao Bonito - Sp - 13580-000 - Brasil		-22.084255	-48.159126
01/07/2023 00:02:42	01/07/2023 00:02:52	01/07/2023 00:02:53			0.0	Sim	100%	Online	Posição		rodovia Luiz Augusto De Oliveira - Ribeirao Bonito - Sp - 13580-000 - Brasil		-22.084255	-48.159126
01/07/2023 00:03:15	01/07/2023 00:03:22	01/07/2023 00:03:23			0.0	Sim	100%	Online	Posição		rodovia Luiz Augusto De Oliveira - Ribeirao Bonito - Sp - 13580-000 - Brasil		-22.084255	-48.159126
01/07/2023 00:03:15	01/07/2023 00:03:15	01/07/2023 00:10:18			0.0	Sim	100%	Offline	Posição		rodovia luiz augusto de oliveira - ribeirao bonito - sp - 13580-000 - brasil		-22.084255	-48.159126
01/07/2023 00:03:42	01/07/2023 00:03:42	01/07/2023 00:10:18			74.0	Sim	100%	Offline	Posição		rodovia luiz augusto de oliveira - sao carlos - sp - 13573-600 - brasil		-22.061148	-48.087883
01/07/2023 00:04:12	01/07/2023 00:04:12	01/07/2023 00:10:19			47.0	Sim	100%	Offline	Posição		rodovia luiz augusto de oliveira - sao carlos - sp - 13573-600 - brasil		-22.060684	-48.083214
01/07/2023 00:04:42	01/07/2023 00:04:42	01/07/2023 00:10:20			0.0	Sim	100%	Offline	Posição		rodovia luiz augusto de oliveira - sao carlos - sp - 13573-600 - brasil		-22.060528	-48.0812





Relatório posições

Proprietário: TRANSPORTADORA VALE VERDE LTDA.61
Placa: RHB5D38
Marca: DAF
Modelo:
Cor: BRANCO
Dispositivo: null
Fabricante: null

Dispositivo: 32290926 Fabricante: GV50
Distância Total: 136 Km
Velocidade máxima: 97.0
Velocidade Média: 58.0
Tempo Total Ligado: 4h 30m
Motor Ocioso: 1h 59m
Período: 01/07/2023 00:00 à 01/07/2023 23:59 - Data Emissão: 19/08/2025

01/07/2023 00:05:12	01/07/2023 00:05:12	01/07/2023 00:10:20			0.0	Sim	100%	Offline	Posição	rodovia luiz augusto de oliveira - sao carlos - sp - 13573-600 - brasil	-22.060528	-48.0812
01/07/2023 00:05:42	01/07/2023 00:05:42	01/07/2023 00:10:21			0.0	Sim	100%	Offline	Posição	rodovia luiz augusto de oliveira - sao carlos - sp - 13573-600 - brasil	-22.060528	-48.0812
01/07/2023 00:06:12	01/07/2023 00:06:12	01/07/2023 00:10:22			0.0	Sim	100%	Offline	Posição	rodovia luiz augusto de oliveira - sao carlos - sp - 13573-600 - brasil	-22.060528	-48.0812
01/07/2023 00:06:42	01/07/2023 00:06:42	01/07/2023 00:10:23			0.0	Sim	100%	Offline	Posição	rodovia luiz augusto de oliveira - sao carlos - sp - 13573-600 - brasil	-22.060528	-48.0812
01/07/2023 00:07:12	01/07/2023 00:07:12	01/07/2023 00:10:23			0.0	Sim	100%	Offline	Posição	rodovia luiz augusto de oliveira - sao carlos - sp - 13573-600 - brasil	-22.060528	-48.0812
01/07/2023 00:07:42	01/07/2023 00:07:42	01/07/2023 00:10:24			0.0	Sim	100%	Offline	Posição	rodovia luiz augusto de oliveira - sao carlos - sp - 13573-600 - brasil	-22.060528	-48.0812
01/07/2023 00:08:12	01/07/2023 00:08:12	01/07/2023 00:10:25			0.0	Sim	100%	Offline	Posição	rodovia luiz augusto de oliveira - sao carlos - sp - 13573-600 - brasil	-22.060528	-48.0812
01/07/2023 00:08:42	01/07/2023 00:08:42	01/07/2023 00:10:26			0.0	Sim	100%	Offline	Posição	rodovia luiz augusto de oliveira - sao carlos - sp - 13573-600 - brasil	-22.060528	-48.0812
01/07/2023 00:09:12	01/07/2023 00:09:12	01/07/2023 00:10:26			72.0	Sim	100%	Offline	Posição	rodovia luiz augusto de oliveira - sao carlos - sp	-22.055738	-48.034752
01/07/2023 00:09:38	01/07/2023 00:09:39	01/07/2023 00:10:15			69.0	Sim	100%	Online	Posição.	rodovia luiz augusto de oliveira - sao carlos - sp	-22.055252	-48.02969
01/07/2023 00:09:38	01/07/2023 00:09:39	01/07/2023 00:10:16			69.0	Sim	100%	Online	Posição	rodovia luiz augusto de oliveira - sao carlos - sp	-22.055252	-48.02969
01/07/2023 00:09:45	01/07/2023 00:09:45	01/07/2023 00:10:16			69.0	Sim	100%	Online	Posição	rodovia luiz augusto de oliveira - sao carlos - sp	-22.055136	-48.028595





Relatório posições

Proprietário: TRANSPORTADORA VALE VERDE LTDA.61
Placa: RHB5D38
Marca: DAF
Modelo:
Cor: BRANCO
Dispositivo: null
Fabricante: null

Dispositivo: 32290926 Fabricante: GV50
Distância Total: 136 Km
Velocidade máxima: 97.0
Velocidade Média: 58.0
Tempo Total Ligado: 4h 30m
Motor Ocioso: 1h 59m
Período: 01/07/2023 00:00 à 01/07/2023 23:59 - Data Emissão: 19/08/2025

01/07/2023 00:10:00	01/07/2023 00:10:10	01/07/2023 00:10:17			72.0	Sim	100%	Online	Posição	rodovia luiz augusto de oliveira - sao carlos - sp	-22.054855	-48.025787
01/07/2023 00:10:30	01/07/2023 00:10:40	01/07/2023 00:10:40			0.0	Sim	100%	Online	Posição	rodovia luiz augusto de oliveira - sao carlos - sp	-22.054819	-48.024807
01/07/2023 00:11:00	01/07/2023 00:11:10	01/07/2023 00:11:10			0.0	Sim	100%	Online	Posição	rodovia Luiz Augusto De Oliveira - Sao Carlos - Sp	-22.054819	-48.024807
01/07/2023 00:11:30	01/07/2023 00:11:40	01/07/2023 00:11:40			0.0	Sim	100%	Online	Posição	rodovia Luiz Augusto De Oliveira - Sao Carlos - Sp	-22.054819	-48.024807
01/07/2023 00:12:00	01/07/2023 00:12:10	01/07/2023 00:12:10			0.0	Sim	100%	Online	Posição	rodovia Luiz Augusto De Oliveira - Sao Carlos - Sp	-22.054819	-48.024807
01/07/2023 00:12:30	01/07/2023 00:12:40	01/07/2023 00:12:40			0.0	Sim	100%	Online	Posição	rodovia Luiz Augusto De Oliveira - Sao Carlos - Sp	-22.054819	-48.024807
01/07/2023 00:13:00	01/07/2023 00:13:10	01/07/2023 00:13:11			0.0	Sim	100%	Online	Posição	rodovia Luiz Augusto De Oliveira - Sao Carlos - Sp	-22.054819	-48.024807
01/07/2023 00:13:30	01/07/2023 00:13:40	01/07/2023 00:13:40			0.0	Sim	100%	Online	Posição	rodovia Luiz Augusto De Oliveira - Sao Carlos - Sp	-22.054819	-48.024807
01/07/2023 00:14:00	01/07/2023 00:14:10	01/07/2023 00:14:10			0.0	Sim	100%	Online	Posição	rodovia Luiz Augusto De Oliveira - Sao Carlos - Sp	-22.054819	-48.024807
01/07/2023 00:14:30	01/07/2023 00:14:40	01/07/2023 00:14:40			0.0	Sim	100%	Online	Posição	rodovia Luiz Augusto De Oliveira - Sao Carlos - Sp	-22.054819	-48.024807
01/07/2023 00:15:00	01/07/2023 00:15:10	01/07/2023 00:15:10			0.0	Sim	100%	Online	Posição	rodovia Luiz Augusto De Oliveira - Sao Carlos - Sp	-22.054819	-48.024807
01/07/2023 00:15:30	01/07/2023 00:15:39	01/07/2023 00:15:46			0.0	Sim	100%	Online	Posição	rodovia Luiz Augusto De Oliveira - Sao Carlos - Sp	-22.054819	-48.024807
01/07/2023 00:16:00	01/07/2023 00:16:09	01/07/2023 00:16:10			0.0	Sim	100%	Online	Posição	rodovia Luiz Augusto De Oliveira - Sao Carlos - Sp	-22.054819	-48.024807
01/07/2023 00:16:30	01/07/2023 00:16:39	01/07/2023 00:16:40			0.0	Sim	100%	Online	Posição	rodovia Luiz Augusto De Oliveira - Sao Carlos - Sp	-22.054819	-48.024807





Relatório posições

Proprietário: TRANSPORTADORA VALE VERDE LTDA.61
Placa: RHB5D38
Marca: DAF
Modelo:
Cor: BRANCO
Dispositivo: null
Fabricante: null

Dispositivo: 32290926 Fabricante: GV50
Distância Total: 136 Km
Velocidade máxima: 97.0
Velocidade Média: 58.0
Tempo Total Ligado: 4h 30m
Motor Ocioso: 1h 59m
Período: 01/07/2023 00:00 à 01/07/2023 23:59 - Data Emissão: 19/08/2025

01/07/2023 00:17:00	01/07/2023 00:17:09	01/07/2023 00:17:10			0.0	Sim	100%	Online	Posição	rodovia Luiz Augusto De Oliveira - Sao Carlos - Sp	-22.054819	-48.024807
01/07/2023 00:17:30	01/07/2023 00:17:39	01/07/2023 00:17:39			0.0	Sim	100%	Online	Posição	rodovia Luiz Augusto De Oliveira - Sao Carlos - Sp	-22.054819	-48.024807
01/07/2023 00:18:00	01/07/2023 00:18:09	01/07/2023 00:18:09			0.0	Sim	100%	Online	Posição	rodovia Luiz Augusto De Oliveira - Sao Carlos - Sp	-22.054819	-48.024807
01/07/2023 00:18:30	01/07/2023 00:18:39	01/07/2023 00:18:39			0.0	Sim	100%	Online	Posição	rodovia Luiz Augusto De Oliveira - Sao Carlos - Sp	-22.054819	-48.024807
01/07/2023 00:19:00	01/07/2023 00:19:09	01/07/2023 00:19:09			0.0	Sim	100%	Online	Posição	rodovia Luiz Augusto De Oliveira - Sao Carlos - Sp	-22.054819	-48.024807
01/07/2023 00:20:00	01/07/2023 00:20:09	01/07/2023 00:20:09			0.0	Sim	100%	Online	Posição	rodovia Luiz Augusto De Oliveira - Sao Carlos - Sp	-22.054819	-48.024807
01/07/2023 00:20:30	01/07/2023 00:20:39	01/07/2023 00:20:40			0.0	Sim	100%	Online	Posição	rodovia Luiz Augusto De Oliveira - Sao Carlos - Sp	-22.054819	-48.024807
01/07/2023 00:21:00	01/07/2023 00:21:09	01/07/2023 00:21:09			0.0	Sim	100%	Online	Posição	rodovia Luiz Augusto De Oliveira - Sao Carlos - Sp	-22.054819	-48.024807
01/07/2023 00:21:30	01/07/2023 00:21:39	01/07/2023 00:21:39			0.0	Sim	100%	Online	Posição	rodovia Luiz Augusto De Oliveira - Sao Carlos - Sp	-22.054819	-48.024807
01/07/2023 00:22:00	01/07/2023 00:22:08	01/07/2023 00:22:09			0.0	Sim	100%	Online	Posição	rodovia Luiz Augusto De Oliveira - Sao Carlos - Sp	-22.054819	-48.024807
01/07/2023 00:22:30	01/07/2023 00:22:38	01/07/2023 00:22:39			0.0	Sim	100%	Online	Posição	rodovia Luiz Augusto De Oliveira - Sao Carlos - Sp	-22.054819	-48.024807
01/07/2023 00:23:00	01/07/2023 00:23:08	01/07/2023 00:23:08			0.0	Sim	100%	Online	Posição	rodovia Luiz Augusto De Oliveira - Sao Carlos - Sp	-22.054819	-48.024807
01/07/2023 00:23:30	01/07/2023 00:23:38	01/07/2023 00:23:38			0.0	Sim	100%	Online	Posição	rodovia Luiz Augusto De Oliveira - Sao Carlos - Sp	-22.054819	-48.024807
01/07/2023 00:24:00	01/07/2023 00:24:08	01/07/2023 00:24:08			0.0	Sim	100%	Online	Posição	rodovia Luiz Augusto De Oliveira - Sao Carlos - Sp	-22.054819	-48.024807





Relatório posições

Proprietário: TRANSPORTADORA VALE VERDE LTDA.61
Placa: RHB5D38
Marca: DAF
Modelo:
Cor: BRANCO
Dispositivo: null
Fabricante: null

Dispositivo: 32290926 Fabricante: GV50
Distância Total: 136 Km
Velocidade máxima: 97.0
Velocidade Média: 58.0
Tempo Total Ligado: 4h 30m
Motor Ocioso: 1h 59m
Período: 01/07/2023 00:00 à 01/07/2023 23:59 - Data Emissão: 19/08/2025

01/07/2023 00:24:30	01/07/2023 00:24:38	01/07/2023 00:24:40			0.0	Sim	100%	Online	Posição	rodovia Luiz Augusto De Oliveira - Sao Carlos - Sp	-22.054819	-48.024807
01/07/2023 00:25:00	01/07/2023 00:25:08	01/07/2023 00:25:08			0.0	Sim	100%	Online	Posição	rodovia Luiz Augusto De Oliveira - Sao Carlos - Sp	-22.054819	-48.024807
01/07/2023 00:25:30	01/07/2023 00:25:38	01/07/2023 00:25:39			0.0	Sim	100%	Online	Posição	rodovia Luiz Augusto De Oliveira - Sao Carlos - Sp	-22.054819	-48.024807
01/07/2023 00:26:00	01/07/2023 00:26:08	01/07/2023 00:26:08			0.0	Sim	100%	Online	Posição	rodovia Luiz Augusto De Oliveira - Sao Carlos - Sp	-22.054819	-48.024807
01/07/2023 00:26:30	01/07/2023 00:26:38	01/07/2023 00:26:38			0.0	Sim	100%	Online	Posição	rodovia Luiz Augusto De Oliveira - Sao Carlos - Sp	-22.054819	-48.024807
01/07/2023 00:27:00	01/07/2023 00:27:08	01/07/2023 00:27:08			0.0	Sim	100%	Online	Posição	rodovia Luiz Augusto De Oliveira - Sao Carlos - Sp	-22.054819	-48.024807
01/07/2023 00:27:27	01/07/2023 00:27:38	01/07/2023 00:27:38			0.0	Sim	100%	Online	Posição	rodovia Luiz Augusto De Oliveira - Sao Carlos - Sp	-22.054819	-48.024807
01/07/2023 00:27:57	01/07/2023 00:28:07	01/07/2023 00:28:08			0.0	Sim	100%	Online	Posição	rodovia Luiz Augusto De Oliveira - Sao Carlos - Sp	-22.054819	-48.024807
01/07/2023 00:28:27	01/07/2023 00:28:37	01/07/2023 00:28:38			0.0	Sim	100%	Online	Posição	rodovia Luiz Augusto De Oliveira - Sao Carlos - Sp	-22.054819	-48.024807
01/07/2023 00:28:57	01/07/2023 00:29:07	01/07/2023 00:29:07			0.0	Sim	100%	Online	Posição	rodovia Luiz Augusto De Oliveira - Sao Carlos - Sp	-22.054819	-48.024807
01/07/2023 00:29:27	01/07/2023 00:29:37	01/07/2023 00:29:38			0.0	Sim	100%	Online	Posição	rodovia Luiz Augusto De Oliveira - Sao Carlos - Sp	-22.054819	-48.024807
01/07/2023 00:29:57	01/07/2023 00:30:07	01/07/2023 00:30:07			0.0	Sim	100%	Online	Posição	rodovia Luiz Augusto De Oliveira - Sao Carlos - Sp	-22.054819	-48.024807
01/07/2023 00:30:27	01/07/2023 00:30:37	01/07/2023 00:30:37			0.0	Sim	100%	Online	Posição	rodovia Luiz Augusto De Oliveira - Sao Carlos - Sp	-22.054819	-48.024807
01/07/2023 00:30:57	01/07/2023 00:31:07	01/07/2023 00:31:08			0.0	Sim	100%	Online	Posição	rodovia Luiz Augusto De Oliveira - Sao Carlos - Sp	-22.054819	-48.024807





Relatório posições

Proprietário: TRANSPORTADORA VALE VERDE LTDA.61
Placa: RHB5D38
Marca: DAF
Modelo:
Cor: BRANCO
Dispositivo: null
Fabricante: null

Dispositivo: 32290926 Fabricante: GV50
Distância Total: 136 Km
Velocidade máxima: 97.0
Velocidade Média: 58.0
Tempo Total Ligado: 4h 30m
Motor Ocioso: 1h 59m
Período: 01/07/2023 00:00 à 01/07/2023 23:59 - Data Emissão: 19/08/2025

01/07/2023 00:31:27	01/07/2023 00:31:37	01/07/2023 00:31:37			0.0	Sim	100%	Online	Posição	rodovia Luiz Augusto De Oliveira - Sao Carlos - Sp	-22.054819	-48.024807
01/07/2023 00:31:57	01/07/2023 00:32:07	01/07/2023 00:32:08			0.0	Sim	100%	Online	Posição	rodovia Luiz Augusto De Oliveira - Sao Carlos - Sp	-22.054819	-48.024807
01/07/2023 00:32:27	01/07/2023 00:32:37	01/07/2023 00:32:37			0.0	Sim	100%	Online	Posição	rodovia Luiz Augusto De Oliveira - Sao Carlos - Sp	-22.054819	-48.024807
01/07/2023 00:32:57	01/07/2023 00:33:07	01/07/2023 00:33:07			0.0	Sim	100%	Online	Posição	rodovia Luiz Augusto De Oliveira - Sao Carlos - Sp	-22.054819	-48.024807
01/07/2023 00:33:27	01/07/2023 00:33:37	01/07/2023 00:33:37			0.0	Sim	100%	Online	Posição	rodovia Luiz Augusto De Oliveira - Sao Carlos - Sp	-22.054819	-48.024807
01/07/2023 00:33:57	01/07/2023 00:34:07	01/07/2023 00:34:07			0.0	Sim	100%	Online	Posição	rodovia Luiz Augusto De Oliveira - Sao Carlos - Sp	-22.054819	-48.024807
01/07/2023 00:34:27	01/07/2023 00:34:36	01/07/2023 00:34:38			0.0	Sim	100%	Online	Posição	rodovia Luiz Augusto De Oliveira - Sao Carlos - Sp	-22.054819	-48.024807
01/07/2023 00:34:57	01/07/2023 00:35:06	01/07/2023 00:35:06			0.0	Sim	100%	Online	Posição	rodovia Luiz Augusto De Oliveira - Sao Carlos - Sp	-22.054819	-48.024807
01/07/2023 00:35:27	01/07/2023 00:35:36	01/07/2023 00:35:36			90.0	Sim	100%	Online	Posição	rodovia doutor paulo lauro - sao carlos - sp	-22.044302	-47.824459
01/07/2023 00:35:57	01/07/2023 00:36:06	01/07/2023 00:36:06			55.0	Sim	100%	Online	Posição	rodovia doutor paulo lauro - sao carlos - sp - 13560-010 - brasil	-22.047764	-47.82011
01/07/2023 00:36:27	01/07/2023 00:36:36	01/07/2023 00:36:37			69.0	Sim	100%	Online	Posição	rodovia doutor paulo lauro - sao carlos - sp - 13560-010 - brasil	-22.049728	-47.815498
01/07/2023 00:36:57	01/07/2023 00:37:06	01/07/2023 00:37:06			78.0	Sim	100%	Online	Posição	estrada municipal rubens fernando monte ribeiro - sao carlos - sp	-22.050518	-47.809544
01/07/2023 00:37:27	01/07/2023 00:37:36	01/07/2023 00:37:36			72.0	Sim	100%	Online	Posição	rodovia doutor paulo lauro - sao carlos - sp - 13560-010 - brasil	-22.049278	-47.803505
01/07/2023 00:37:57	01/07/2023 00:38:06	01/07/2023 00:38:06			0.0	Sim	100%	Online	Posição	rodovia doutor paulo lauro - sao carlos - sp	-22.048828	-47.802433



Relatório posições

Proprietário: TRANSPORTADORA VALE VERDE LTDA.61

Placa: RHB5D38

Marca: DAF

Modelo:

Cor: BRANCO

Dispositivo: null

Fabricante: null

Dispositivo: 32290926 Fabricante: GV50

Distância Total: 136 Km





























Velocidade máxima: 97.0

Velocidade Média: 58.0

Tempo Total Ligado: 4h 30m

Motor Ocioso: 1h 59m

Período: 01/07/2023 00:00 à 01/07/2023 23:59 - Data Emissão: 19/08/2025

01/07/2023 00:38:27	01/07/2023 00:38:36	01/07/2023 00:40:02			90.0	Sim	100%	Online	Posição		rodovia doutor paulo lauro - sao carlos - sp	-22.043871	-47.792793
01/07/2023 00:38:57	01/07/2023 00:39:06	01/07/2023 00:40:02			89.0	Sim	100%	Online	Posição		rodovia doutor paulo lauro - sao carlos - sp	-22.040722	-47.786667
01/07/2023 00:39:27	01/07/2023 00:39:36	01/07/2023 00:40:02			74.0	Sim	100%	Online	Posição		rodovia doutor paulo lauro - sao carlos - sp	-22.037462	-47.780304
01/07/2023 00:39:57	01/07/2023 00:40:06	01/07/2023 00:40:06			39.0	Sim	100%	Online	Posição		rodovia doutor paulo lauro - sao carlos - sp	-22.035418	-47.776299
01/07/2023 00:40:27	01/07/2023 00:40:35	01/07/2023 00:41:33			75.0	Sim	100%	Online	Posição		rodovia doutor paulo lauro - sao carlos - sp	-22.033472	-47.772583
01/07/2023 00:40:57	01/07/2023 00:41:05	01/07/2023 00:41:33			84.0	Sim	100%	Online	Posição		rodovia doutor paulo lauro - sao carlos - sp	-22.030331	-47.766403
01/07/2023 00:41:27	01/07/2023 00:41:35	01/07/2023 00:41:36			89.0	Sim	100%	Online	Posição		rodovia doutor paulo lauro - sao carlos - sp	-22.02722	-47.760395
01/07/2023 00:41:57	01/07/2023 00:42:05	01/07/2023 00:42:05			71.0	Sim	100%	Online	Posição		rodovia doutor paulo lauro - sao carlos - sp	-22.024284	-47.75465
01/07/2023 00:42:27	01/07/2023 00:42:35	01/07/2023 00:42:35			78.0	Sim	100%	Online	Posição		rodovia doutor paulo lauro - sao carlos - sp	-22.021811	-47.749828
01/07/2023 00:42:57	01/07/2023 00:43:05	01/07/2023 00:43:06			49.0	Sim	100%	Online	Posição		rodovia doutor paulo lauro - sao carlos - sp	-22.019543	-47.745449
01/07/2023 00:43:27	01/07/2023 00:43:35	01/07/2023 00:43:35			0.0	Sim	100%	Online	Posição		rodovia doutor paulo lauro - sao carlos - sp	-22.018522	-47.743481
01/07/2023 00:43:57	01/07/2023 00:43:57	01/07/2023 00:53:18			0.0	Sim	100%	Offline	Posição		rodovia doutor paulo lauro - sao carlos - sp	-22.018522	-47.743481
01/07/2023 00:44:27	01/07/2023 00:44:27	01/07/2023 00:53:18			97.0	Sim	100%	Offline	Posição		rodovia doutor paulo lauro - sao carlos - sp	-22.014158	-47.733025
01/07/2023 00:44:54	01/07/2023 00:44:54	01/07/2023 00:53:19			70.0	Sim	100%	Offline	Posição		rodovia deputado vicente botta - descavado - sp	-22.013311	-47.727615

Relatório posições

Proprietário: TRANSPORTADORA VALE VERDE LTDA.61

Placa: RHB5D38

Marca: DAF

Modelo:

Cor: BRANCO

Dispositivo: null

Fabricante: null

Dispositivo: 32290926 Fabricante: GV50

Distância Total: 136 Km

























Velocidade máxima: 97.0

Velocidade Média: 58.0

Tempo Total Ligado: 4h 30m

Motor Ocioso: 1h 59m

Período: 01/07/2023 00:00 à 01/07/2023 23:59 - Data Emissão: 19/08/2025

01/07/2023 00:45:27	01/07/2023 00:45:27	01/07/2023 00:53:20			68.0	Sim	100%	Offline	Posição	rodovia deputado vicente botta - descalvado - sp	-22.012096	-47.720695
01/07/2023 00:45:54	01/07/2023 00:45:54	01/07/2023 00:53:21			83.0	Sim	100%	Offline	Posição	rodovia deputado vicente botta - descalvado - sp	-22.010798	-47.715122
01/07/2023 00:46:24	01/07/2023 00:46:24	01/07/2023 00:53:21			80.0	Sim	100%	Offline	Posição	rodovia deputado vicente botta - descalvado - sp	-22.008509	-47.708912
01/07/2023 00:46:54	01/07/2023 00:46:54	01/07/2023 00:53:22			88.0	Sim	100%	Offline	Posição	rodovia deputado vicente botta - descalvado - sp	-22.006069	-47.702568
01/07/2023 00:47:24	01/07/2023 00:47:24	01/07/2023 00:53:23			92.0	Sim	100%	Offline	Posição	rodovia deputado vicente botta - descalvado - sp	-22.003431	-47.695679
01/07/2023 00:47:54	01/07/2023 00:47:54	01/07/2023 00:53:24			95.0	Sim	100%	Offline	Posição	rodovia deputado vicente botta - descalvado - sp	-22.001111	-47.688713
01/07/2023 00:48:24	01/07/2023 00:48:24	01/07/2023 00:53:24			74.0	Sim	100%	Offline	Posição	rodovia vicente botta - descalvado - sp - 13690-000 - brasil	-21.999613	-47.681698
01/07/2023 00:48:54	01/07/2023 00:48:54	01/07/2023 00:53:25			76.0	Sim	100%	Offline	Posição	rodovia vicente botta - descalvado - sp - 13690-000 - brasil	-21.998287	-47.676132
01/07/2023 00:49:24	01/07/2023 00:49:24	01/07/2023 00:53:26			0.0	Sim	100%	Offline	Posição	rodovia vicente botta - descalvado - sp - 13690-000 - brasil	-21.997932	-47.675388
01/07/2023 00:49:54	01/07/2023 00:49:54	01/07/2023 00:53:27			93.0	Sim	100%	Offline	Posição	rodovia vicente botta - descalvado - sp - 13690-000 - brasil	-21.986338	-47.669907
01/07/2023 00:50:24	01/07/2023 00:50:24	01/07/2023 00:53:27			79.0	Sim	100%	Offline	Posição	rodovia vicente botta - descalvado - sp - 13690-000 - brasil	-21.981537	-47.664776
01/07/2023 00:51:03	01/07/2023 00:51:04	01/07/2023 00:53:11			79.0	Sim	100%	Online	Posição.	rodovia Vicente Botta - Descalvado - Sp - 13690-000 - Brasil	-21.976936	-47.658913



Relatório posições

Proprietário: TRANSPORTADORA VALE VERDE LTDA.61
Placa: RHB5D38
Marca: DAF
Modelo:
Cor: BRANCO
Dispositivo: null
Fabricante: null

Dispositivo: 32290926 Fabricante: GV50
Distância Total: 136 Km
Velocidade máxima: 97.0
Velocidade Média: 58.0
Tempo Total Ligado: 4h 30m
Motor Ocioso: 1h 59m
Período: 01/07/2023 00:00 à 01/07/2023 23:59 - Data Emissão: 19/08/2025

01/07/2023 00:51:03	01/07/2023 00:51:04	01/07/2023 00:53:13			79.0	Sim	100%	Online	Posição	rodovia vicente botta - descalvado - sp - 13690-000 - brasil	-21.976936	-47.658913
01/07/2023 00:51:07	01/07/2023 00:51:08	01/07/2023 00:53:13			79.0	Sim	100%	Online	Posição	rodovia vicente botta - descalvado - sp - 13690-000 - brasil	-21.976439	-47.658249
01/07/2023 00:51:25	01/07/2023 00:51:34	01/07/2023 00:53:14			85.0	Sim	100%	Online	Posição	rodovia vicente botta - descalvado - sp - 13690-000 - brasil	-21.974049	-47.655083
01/07/2023 00:51:55	01/07/2023 00:52:04	01/07/2023 00:53:15			62.0	Sim	100%	Online	Posição	rodovia vicente botta - descalvado - sp - 13690-000 - brasil	-21.970337	-47.650185
01/07/2023 00:52:25	01/07/2023 00:52:34	01/07/2023 00:53:16			67.0	Sim	100%	Online	Posição	rodovia vicente botta - descalvado - sp - 13690-000 - brasil	-21.967585	-47.646622
01/07/2023 00:52:55	01/07/2023 00:53:04	01/07/2023 00:53:17			0.0	Sim	100%	Online	Posição	rodovia vicente botta - descalvado - sp - 13690-000 - brasil	-21.965857	-47.644329
01/07/2023 00:53:25	01/07/2023 00:53:33	01/07/2023 00:53:34			0.0	Sim	100%	Online	Posição	rodovia Vicente Botta - Descalvado - Sp - 13690-000 - Brasil	-21.965857	-47.644329
01/07/2023 00:53:55	01/07/2023 00:53:55	01/07/2023 00:58:57			76.0	Sim	100%	Offline	Posição	rodovia vicente botta - descalvado - sp - 13690-000 - brasil	-21.957289	-47.633129
01/07/2023 00:54:25	01/07/2023 00:54:33	01/07/2023 00:58:49			70.0	Sim	100%	Online	Posição	rodovia vicente botta - descalvado - sp - 13690-000 - brasil	-21.953516	-47.628185
01/07/2023 00:54:55	01/07/2023 00:55:03	01/07/2023 00:58:50			61.0	Sim	100%	Online	Posição	rodovia vicente botta - descalvado - sp - 13690-000 - brasil	-21.950188	-47.623878
01/07/2023 00:55:25	01/07/2023 00:55:33	01/07/2023 00:58:51			0.0	Sim	100%	Online	Posição	rodovia deputado vicente botta - descalvado - sp	-21.949028	-47.62233





Relatório posições

Proprietário: TRANSPORTADORA VALE VERDE LTDA.61
Placa: RHB5D38
Marca: DAF
Modelo:
Cor: BRANCO
Dispositivo: null
Fabricante: null

Dispositivo: 32290926 Fabricante: GV50
Distância Total: 136 Km
Velocidade máxima: 97.0
Velocidade Média: 58.0
Tempo Total Ligado: 4h 30m
Motor Ocioso: 1h 59m
Período: 01/07/2023 00:00 à 01/07/2023 23:59 - Data Emissão: 19/08/2025

01/07/2023 00:55:55	01/07/2023 00:56:03	01/07/2023 00:58:52			84.0	Sim	100%	Online	Posição	rodovia deputado vicente botta - descalvado - sp	-21.944618	-47.616592
01/07/2023 00:56:25	01/07/2023 00:56:33	01/07/2023 00:58:52			63.0	Sim	100%	Online	Posição	rodovia deputado vicente botta - descalvado - sp	-21.941158	-47.612015
01/07/2023 00:56:55	01/07/2023 00:57:03	01/07/2023 00:58:53			83.0	Sim	100%	Online	Posição	rodovia vicente botta - descalvado - sp - 13690-000 - brasil	-21.937628	-47.607365
01/07/2023 00:57:22	01/07/2023 00:57:33	01/07/2023 00:58:54			79.0	Sim	100%	Online	Posição	rodovia vicente botta - descalvado - sp - 13690-000 - brasil	-21.93417	-47.602856
01/07/2023 00:57:52	01/07/2023 00:58:03	01/07/2023 00:58:55			59.0	Sim	100%	Online	Posição	rodovia vicente botta - descalvado - sp - 13690-000 - brasil	-21.931017	-47.598671
01/07/2023 00:58:22	01/07/2023 00:58:33	01/07/2023 00:58:56			0.0	Sim	100%	Online	Posição	rodovia vicente botta - descalvado - sp - 13690-000 - brasil	-21.928629	-47.595551
01/07/2023 00:58:52	01/07/2023 00:59:02	01/07/2023 00:59:03			47.0	Sim	100%	Online	Posição	rodovia vicente botta - descalvado - sp - 13690-000 - brasil	-21.925756	-47.591614
01/07/2023 00:59:22	01/07/2023 00:59:32	01/07/2023 00:59:32			47.0	Sim	100%	Online	Posição	rodovia deputado vicente botta - descalvado - sp	-21.923536	-47.589115
01/07/2023 00:59:52	01/07/2023 01:00:02	01/07/2023 01:00:02			0.0	Sim	100%	Online	Posição	rodovia deputado vicente botta - descalvado - sp	-21.920237	-47.586712
01/07/2023 01:00:22	01/07/2023 01:00:32	01/07/2023 01:00:32			0.0	Sim	100%	Online	Posição	rodovia Deputado Vicente Botta - Descalvado - Sp	-21.920237	-47.586712
01/07/2023 01:00:52	01/07/2023 01:01:02	01/07/2023 01:01:03			67.0	Sim	100%	Online	Posição	rodovia deputado vicente botta - descalvado - sp	-21.910269	-47.58252
01/07/2023 01:01:22	01/07/2023 01:01:32	01/07/2023 01:01:39			85.0	Sim	100%	Online	Posição	rodovia vicente botta - descalvado - sp - 13690-000 - brasil	-21.90473	-47.580242



Relatório posições

Proprietário: TRANSPORTADORA VALE VERDE LTDA.61

Placa: RHB5D38

Marca: DAF

Modelo:

Cor: BRANCO

Dispositivo: null

Fabricante: null

Dispositivo: 32290926 Fabricante: GV50

Distância Total: 136 Km























Velocidade máxima: 97.0

Velocidade Média: 58.0

Tempo Total Ligado: 4h 30m

Motor Ocioso: 1h 59m

Período: 01/07/2023 00:00 à 01/07/2023 23:59 - Data Emissão: 19/08/2025

01/07/2023 01:01:52	01/07/2023 01:02:02	01/07/2023 01:02:02			75.0	Sim	100%	Online	Posição	rodovia vicente botta - descalvado - sp - 13690-000 - brasil	-21.89904	-47.57793
01/07/2023 01:02:22	01/07/2023 01:02:32	01/07/2023 01:02:43			80.0	Sim	100%	Online	Posição	rodovia vicente botta - descalvado - sp - 13690-000 - brasil	-21.894217	-47.575024
01/07/2023 01:02:52	01/07/2023 01:03:02	01/07/2023 01:03:02			68.0	Sim	100%	Online	Posição	rodovia vicente botta - descalvado - sp - 13690-000 - brasil	-21.890392	-47.569855
01/07/2023 01:03:22	01/07/2023 01:03:32	01/07/2023 01:03:32			61.0	Sim	100%	Online	Posição	rodovia vicente botta - descalvado - sp - 13690-000 - brasil	-21.887575	-47.565319
01/07/2023 01:03:52	01/07/2023 01:04:02	01/07/2023 01:04:02			57.0	Sim	100%	Online	Posição	rodovia vicente botta - descalvado - sp - 13690-000 - brasil	-21.885109	-47.561241
01/07/2023 01:04:22	01/07/2023 01:04:32	01/07/2023 01:04:32			66.0	Sim	100%	Online	Posição	rodovia vicente botta - descalvado - sp - 13690-000 - brasil	-21.882507	-47.556908
01/07/2023 01:04:52	01/07/2023 01:05:01	01/07/2023 01:05:02			66.0	Sim	100%	Online	Posição	rodovia vicente botta - descalvado - sp - 13690-000 - brasil	-21.880028	-47.552883
01/07/2023 01:05:22	01/07/2023 01:05:31	01/07/2023 01:07:07			72.0	Sim	100%	Online	Posição	rodovia vicente botta - descalvado - sp - 13690-000 - brasil	-21.87711	-47.548119
01/07/2023 01:05:52	01/07/2023 01:06:01	01/07/2023 01:07:48			78.0	Sim	100%	Online	Posição	rodovia deputado vicente botta - descalvado - sp	-21.873936	-47.542915
01/07/2023 01:06:22	01/07/2023 01:06:31	01/07/2023 01:07:48			40.0	Sim	100%	Online	Posição	rodovia vicente botta - descalvado - sp - 13690-000 - brasil	-21.871368	-47.538719
01/07/2023 01:06:52	01/07/2023 01:07:01	01/07/2023 01:07:49			30.0	Sim	100%	Online	Posição	rod. dep. vicente botta - 305-537 - descavado - sp - 13690-000 - brasil	-21.869719	-47.535767

Relatório posições

Proprietário: TRANSPORTADORA VALE VERDE LTDA.61

Placa: RHB5D38

Marca: DAF

Modelo:

Cor: BRANCO

Dispositivo: null

Fabricante: null

Dispositivo: 32290926 Fabricante: GV50

Distância Total: 136 Km





























Velocidade máxima: 97.0

Velocidade Média: 58.0

Tempo Total Ligado: 4h 30m

Motor Ocioso: 1h 59m





























Período: 01/07/2023 00:00 à 01/07/2023 23:59 - Data Emissão: 19/08/2025

01/07/2023 01:07:22	01/07/2023 01:07:31	01/07/2023 01:07:50			65.0	Sim	100%	Online	Posição	rodovia vicente botta - porto ferreira - sp - 13660-000 - brasil	-21.867529	-47.532375
01/07/2023 01:07:52	01/07/2023 01:08:01	01/07/2023 01:08:01			68.0	Sim	100%	Online	Posição	rodovia vicente botta - porto ferreira - sp - 13660-000 - brasil	-21.865004	-47.528229
01/07/2023 01:08:22	01/07/2023 01:08:31	01/07/2023 01:08:40			76.0	Sim	100%	Online	Posição	rodovia vicente botta - porto ferreira - sp - 13660-000 - brasil	-21.861917	-47.523201
01/07/2023 01:08:52	01/07/2023 01:09:01	01/07/2023 01:09:01			79.0	Sim	100%	Online	Posição	rodovia vicente botta - porto ferreira - sp - 13660-000 - brasil	-21.858677	-47.517914
01/07/2023 01:09:22	01/07/2023 01:09:31	01/07/2023 01:09:31			56.0	Sim	100%	Online	Posição	rodovia vicente botta - porto ferreira - sp - 13660-000 - brasil	-21.855921	-47.513367
01/07/2023 01:09:52	01/07/2023 01:10:01	01/07/2023 01:10:16			78.0	Sim	100%	Online	Posição	rodovia vicente botta - porto ferreira - sp - 13660-000 - brasil	-21.853285	-47.509033
01/07/2023 01:10:22	01/07/2023 01:10:31	01/07/2023 01:10:31			55.0	Sim	100%	Online	Posição	rodovia vicente botta - porto ferreira - sp - 13660-000 - brasil	-21.850609	-47.503708
01/07/2023 01:10:52	01/07/2023 01:11:00	01/07/2023 01:11:01			18.0	Sim	100%	Online	Posição	rodovia deputado vicente botta - porto ferreira - sp	-21.850368	-47.502403
01/07/2023 01:11:22	01/07/2023 01:11:30	01/07/2023 01:11:31			0.0	Sim	100%	Online	Posição	rodovia deputado vicente botta - porto ferreira - sp	-21.85034	-47.501736
01/07/2023 01:11:52	01/07/2023 01:12:00	01/07/2023 01:12:01			0.0	Sim	100%	Online	Posição	rodovia Deputado Vicente Botta - Porto Ferreira - Sp	-21.85034	-47.501736
01/07/2023 01:12:22	01/07/2023 01:12:30	01/07/2023 01:12:30			0.0	Sim	100%	Online	Posição	rodovia Deputado Vicente Botta - Porto Ferreira - Sp	-21.85034	-47.501736
01/07/2023 01:12:52	01/07/2023 01:13:00	01/07/2023 01:13:00			0.0	Sim	100%	Online	Posição	rodovia Deputado Vicente Botta - Porto Ferreira - Sp	-21.85034	-47.501736
01/07/2023 01:13:22	01/07/2023 01:13:30	01/07/2023 01:13:30			0.0	Sim	100%	Online	Posição	rodovia Deputado Vicente Botta - Porto Ferreira - Sp	-21.85034	-47.501736
01/07/2023 01:13:52	01/07/2023 01:14:00	01/07/2023 01:14:00			67.0	Sim	100%	Online	Posição	rodovia anhanguera - porto ferreira - sp - 13660-000 - brasil	-21.846939	-47.494987

Relatório posições

Proprietário: TRANSPORTADORA VALE VERDE LTDA.61
 Placa: RHB5D38
 Marca: DAF
 Modelo:
 Cor: BRANCO
 Dispositivo: null
 Fabricante: null

Dispositivo: 32290926 Fabricante: GV50
 Distância Total: 136 Km
 Velocidade máxima: 97.0
 Velocidade Média: 58.0
 Tempo Total Ligado: 4h 30m
 Motor Ocioso: 1h 59m
 Período: 01/07/2023 00:00 à 01/07/2023 23:59 - Data Emissão: 19/08/2025

01/07/2023 01:14:22	01/07/2023 01:14:30	01/07/2023 01:14:30			81.0	Sim	100%	Online	Posição	rodovia anhanguera - porto ferreira - sp	-21.841024	-47.495026
01/07/2023 01:14:52	01/07/2023 01:15:00	01/07/2023 01:15:00			85.0	Sim	100%	Online	Posição	rodovia anhanguera - porto ferreira - sp - 13660-000 - brasil	-21.834679	-47.495071
01/07/2023 01:15:22	01/07/2023 01:15:30	01/07/2023 01:15:30			77.0	Sim	100%	Online	Posição	rodovia anhanguera - porto ferreira - sp - 13660-000 - brasil	-21.828604	-47.495121
01/07/2023 01:15:52	01/07/2023 01:16:00	01/07/2023 01:16:00			0.0	Sim	100%	Online	Posição	rodovia anhanguera - porto ferreira - sp - 13660-000 - brasil	-21.824688	-47.495235
01/07/2023 01:16:19	01/07/2023 01:16:30	01/07/2023 01:16:30			79.0	Sim	100%	Online	Posição	rodovia anhanguera - porto ferreira - sp - 13660-000 - brasil	-21.817509	-47.496655
01/07/2023 01:16:49	01/07/2023 01:17:00	01/07/2023 01:17:00			80.0	Sim	100%	Online	Posição	rodovia anhanguera - porto ferreira - sp - 13660-000 - brasil	-21.811808	-47.498932
01/07/2023 01:17:19	01/07/2023 01:17:29	01/07/2023 01:17:30			64.0	Sim	100%	Online	Posição	rodovia anhanguera - porto ferreira - sp - 13660-000 - brasil	-21.807211	-47.50153
01/07/2023 01:17:49	01/07/2023 01:17:59	01/07/2023 01:18:00			0.0	Sim	100%	Online	Posição	rodovia anhanguera - porto ferreira - sp - 13660-000 - brasil	-21.803671	-47.504143
01/07/2023 01:18:19	01/07/2023 01:18:29	01/07/2023 01:18:29			0.0	Sim	100%	Online	Posição	rodovia Anhanguera - Porto Ferreira - Sp - 13660-000 - Brasil	-21.803671	-47.504143
01/07/2023 01:18:49	01/07/2023 01:18:59	01/07/2023 01:18:59			0.0	Sim	100%	Online	Posição	rodovia Anhanguera - Porto Ferreira - Sp - 13660-000 - Brasil	-21.803671	-47.504143
01/07/2023 01:19:19	01/07/2023 01:19:29	01/07/2023 01:19:30			0.0	Sim	100%	Online	Posição	rodovia Anhanguera - Porto Ferreira - Sp - 13660-000 - Brasil	-21.803671	-47.504143
01/07/2023 01:19:49	01/07/2023 01:19:59	01/07/2023 01:19:59			0.0	Sim	100%	Online	Posição	rodovia Anhanguera - Porto Ferreira - Sp - 13660-000 - Brasil	-21.803671	-47.504143
01/07/2023 01:20:19	01/07/2023 01:20:29	01/07/2023 01:20:29			0.0	Sim	100%	Online	Posição	rodovia Anhanguera - Porto Ferreira - Sp - 13660-000 - Brasil	-21.803671	-47.504143
01/07/2023 01:20:49	01/07/2023 01:20:59	01/07/2023 01:20:59			85.0	Sim	100%	Online	Posição	rodovia anhanguera - santa rita do passa quatro - sp	-21.802498	-47.505424

Relatório posições

Proprietário: TRANSPORTADORA VALE VERDE LTDA.61

Placa: RHB5D38

Marca: DAF

Modelo:

Cor: BRANCO

Dispositivo: null

Fabricante: null

Dispositivo: 32290926 Fabricante: GV50

Distância Total: 136 Km





























Velocidade máxima: 97.0

Velocidade Média: 58.0

Tempo Total Ligado: 4h 30m

Motor Ocioso: 1h 59m





























Período: 01/07/2023 00:00 à 01/07/2023 23:59 - Data Emissão: 19/08/2025

01/07/2023 01:21:19	01/07/2023 01:21:29	01/07/2023 01:21:29			71.0	Sim	100%	Online	Posição	rodovia anhanguera - porto ferreira - sp	-21.807417	-47.501656
01/07/2023 01:21:49	01/07/2023 01:21:59	01/07/2023 01:21:59			83.0	Sim	100%	Online	Posição	rodovia anhanguera - porto ferreira - sp	-21.812853	-47.498711
01/07/2023 01:22:19	01/07/2023 01:22:29	01/07/2023 01:22:29			75.0	Sim	100%	Online	Posição	rodovia anhanguera - porto ferreira - sp	-21.818464	-47.496662
01/07/2023 01:22:49	01/07/2023 01:22:59	01/07/2023 01:22:59			75.0	Sim	100%	Online	Posição	rodovia anhanguera - porto ferreira - sp	-21.824053	-47.495537
01/07/2023 01:23:19	01/07/2023 01:23:29	01/07/2023 01:23:29			66.0	Sim	100%	Online	Posição	rodovia anhanguera - porto ferreira - sp	-21.829212	-47.495461
01/07/2023 01:23:49	01/07/2023 01:23:58	01/07/2023 01:24:01			59.0	Sim	100%	Online	Posição	porto ferreira - sp - 13660-000 - brasil	-21.833828	-47.495415
01/07/2023 01:24:19	01/07/2023 01:24:28	01/07/2023 01:24:30			0.0	Sim	100%	Online	Posição	rod. anhanguera - 1935 - porto ferreira - sp - 13660-000 - brasil	-21.83638	-47.495468
01/07/2023 01:24:49	01/07/2023 01:24:58	01/07/2023 01:24:58			0.0	Sim	100%	Online	Posição	rod. Anhanguera - 1935 - Porto Ferreira - Sp - 13660-000 - Brazil	-21.83638	-47.495468
01/07/2023 01:25:19	01/07/2023 01:25:28	01/07/2023 01:25:28			0.0	Sim	100%	Online	Posição	rod. Anhanguera - 1935 - Porto Ferreira - Sp - 13660-000 - Brazil	-21.83638	-47.495468
01/07/2023 01:25:49	01/07/2023 01:25:58	01/07/2023 01:25:59			0.0	Sim	100%	Online	Posição	rod. Anhanguera - 1935 - Porto Ferreira - Sp - 13660-000 - Brazil	-21.83638	-47.495468
01/07/2023 01:26:19	01/07/2023 01:26:28	01/07/2023 01:26:28			0.0	Sim	100%	Online	Posição	rod. Anhanguera - 1935 - Porto Ferreira - Sp - 13660-000 - Brazil	-21.83638	-47.495468
01/07/2023 01:26:49	01/07/2023 01:26:58	01/07/2023 01:26:58			56.0	Sim	100%	Online	Posição	rodovia vicente botta - porto ferreira - sp - 13660-000 - brasil	-21.838678	-47.478775
01/07/2023 01:27:19	01/07/2023 01:27:28	01/07/2023 01:27:28			50.0	Sim	100%	Online	Posição	rodovia deputado vicente botta - porto ferreira - sp	-21.839569	-47.475266
01/07/2023 01:27:49	01/07/2023 01:27:58	01/07/2023 01:27:58			65.0	Sim	100%	Online	Posição	rodovia deputado vicente botta - porto ferreira - sp	-21.84211	-47.471233

Relatório posições

Proprietário: TRANSPORTADORA VALE VERDE LTDA.61
 Placa: RHB5D38
 Marca: DAF
 Modelo:
 Cor: BRANCO
 Dispositivo: null
 Fabricante: null

Dispositivo: 32290926 Fabricante: GV50
 Distância Total: 136 Km
 Velocidade máxima: 97.0
 Velocidade Média: 58.0
 Tempo Total Ligado: 4h 30m
 Motor Ocioso: 1h 59m
 Período: 01/07/2023 00:00 à 01/07/2023 23:59 - Data Emissão: 19/08/2025

01/07/2023 01:28:19	01/07/2023 01:28:28	01/07/2023 01:28:28			66.0	Sim	100%	Online	Posição	rodovia deputado vicente botta - porto ferreira - sp	-21.844368	-47.466434
01/07/2023 01:28:49	01/07/2023 01:28:58	01/07/2023 01:28:58			67.0	Sim	100%	Online	Posição	rodovia deputado vicente botta - porto ferreira - sp	-21.844112	-47.460938
01/07/2023 01:29:19	01/07/2023 01:29:28	01/07/2023 01:29:28			77.0	Sim	100%	Online	Posição	rodovia deputado vicente botta - porto ferreira - sp	-21.843817	-47.455105
01/07/2023 01:29:49	01/07/2023 01:29:57	01/07/2023 01:30:08			67.0	Sim	100%	Online	Posição	rodovia deputado vicente botta - porto ferreira - sp	-21.843533	-47.449242
01/07/2023 01:30:19	01/07/2023 01:30:27	01/07/2023 01:30:28			66.0	Sim	100%	Online	Posição	rodovia deputado vicente botta - porto ferreira - sp	-21.84321	-47.443905
01/07/2023 01:30:49	01/07/2023 01:30:57	01/07/2023 01:30:57			65.0	Sim	100%	Online	Posição	rodovia deputado vicente botta - porto ferreira - sp	-21.842964	-47.438553
01/07/2023 01:31:19	01/07/2023 01:31:27	01/07/2023 01:31:27			60.0	Sim	100%	Online	Posição	rodovia deputado vicente botta - porto ferreira - sp	-21.842676	-47.433601
01/07/2023 01:31:49	01/07/2023 01:31:57	01/07/2023 01:31:57			75.0	Sim	100%	Online	Posição	rodovia deputado vicente botta - porto ferreira - sp	-21.842398	-47.428215
01/07/2023 01:32:19	01/07/2023 01:32:27	01/07/2023 01:32:38			77.0	Sim	100%	Online	Posição	rodovia deputado vicente botta - porto ferreira - sp	-21.842009	-47.421661
01/07/2023 01:32:49	01/07/2023 01:32:57	01/07/2023 01:33:50			81.0	Sim	100%	Online	Posição	rodovia deputado vicente botta - porto ferreira - sp	-21.841667	-47.415249
01/07/2023 01:33:19	01/07/2023 01:33:27	01/07/2023 01:33:51			92.0	Sim	100%	Online	Posição	rodovia deputado vicente botta - porto ferreira - sp	-21.841238	-47.408009
01/07/2023 01:33:49	01/07/2023 01:33:57	01/07/2023 01:33:57			59.0	Sim	100%	Online	Posição	rodovia deputado vicente botta - porto ferreira - sp	-21.840967	-47.401905
01/07/2023 01:34:19	01/07/2023 01:34:27	01/07/2023 01:34:27			48.0	Sim	100%	Online	Posição	rodovia deputado vicente botta - porto ferreira - sp	-21.840691	-47.397972
01/07/2023 01:34:46	01/07/2023 01:34:57	01/07/2023 01:34:57			0.0	Sim	100%	Online	Posição	rodovia deputado vicente botta - porto ferreira - sp	-21.840668	-47.397018



Relatório posições

Proprietário: TRANSPORTADORA VALE VERDE LTDA.61
Placa: RHB5D38
Marca: DAF
Modelo:
Cor: BRANCO
Dispositivo: null
Fabricante: null

Dispositivo: 32290926 Fabricante: GV50
Distância Total: 136 Km
Velocidade máxima: 97.0
Velocidade Média: 58.0
Tempo Total Ligado: 4h 30m
Motor Ocioso: 1h 59m
Período: 01/07/2023 00:00 à 01/07/2023 23:59 - Data Emissão: 19/08/2025

01/07/2023 01:35:16	01/07/2023 01:35:27	01/07/2023 01:35:27			0.0	Sim	100%	Online	Posição	rodovia Deputado Vicente Botta - Porto Ferreira - Sp	-21.840668	-47.397018
01/07/2023 01:35:46	01/07/2023 01:35:57	01/07/2023 01:35:57			0.0	Sim	100%	Online	Posição	rodovia Deputado Vicente Botta - Porto Ferreira - Sp	-21.840668	-47.397018
01/07/2023 01:36:16	01/07/2023 01:36:26	01/07/2023 01:36:30			74.0	Sim	100%	Online	Posição	rodovia deputado vicente botta - porto ferreira - sp	-21.839636	-47.377819
01/07/2023 01:36:46	01/07/2023 01:36:56	01/07/2023 01:36:57			53.0	Sim	100%	Online	Posição	rodovia deputado vicente botta - porto ferreira - sp	-21.839417	-47.373249
01/07/2023 01:37:16	01/07/2023 01:37:26	01/07/2023 01:37:26			58.0	Sim	100%	Online	Posição	rodovia deputado vicente botta - porto ferreira - sp	-21.839151	-47.368629
01/07/2023 01:37:46	01/07/2023 01:37:56	01/07/2023 01:37:57			0.0	Sim	100%	Online	Posição	rodovia deputado vicente botta - porto ferreira - sp	-21.838608	-47.364746
01/07/2023 01:38:16	01/07/2023 01:38:26	01/07/2023 01:38:28			0.0	Sim	100%	Online	Posição	rodovia Deputado Vicente Botta - Porto Ferreira - Sp	-21.838608	-47.364746
01/07/2023 01:38:46	01/07/2023 01:38:46	01/07/2023 01:45:37			82.0	Sim	100%	Offline	Posição	rodovia deputado vicente botta - porto ferreira - sp	-21.836245	-47.353497
01/07/2023 01:39:16	01/07/2023 01:39:16	01/07/2023 01:45:42			72.0	Sim	100%	Offline	Posição	rodovia deputado vicente botta - porto ferreira - sp	-21.835032	-47.348049
01/07/2023 01:39:46	01/07/2023 01:39:46	01/07/2023 01:45:43			0.0	Sim	100%	Offline	Posição	rodovia deputado vicente botta - porto ferreira - sp	-21.834145	-47.343868
01/07/2023 01:40:16	01/07/2023 01:40:16	01/07/2023 01:45:44			0.0	Sim	100%	Offline	Posição	rodovia deputado vicente botta - porto ferreira - sp	-21.834145	-47.343868
01/07/2023 01:40:46	01/07/2023 01:40:46	01/07/2023 01:45:45			0.0	Sim	100%	Offline	Posição	rodovia deputado vicente botta - porto ferreira - sp	-21.834145	-47.343868
01/07/2023 01:41:16	01/07/2023 01:41:16	01/07/2023 01:45:48			0.0	Sim	100%	Offline	Posição	rodovia deputado vicente botta - porto ferreira - sp	-21.834145	-47.343868
01/07/2023 01:41:46	01/07/2023 01:41:46	01/07/2023 01:45:50			64.0	Sim	100%	Offline	Posição	rodovia deputado vicente botta - santa cruz das palmeiras - sp	-21.829378	-47.321815



Relatório posições

Proprietário: TRANSPORTADORA VALE VERDE LTDA.61

Placa: RHB5D38

Marca: DAF

Modelo:

Cor: BRANCO

Dispositivo: null

Fabricante: null

Dispositivo: 32290926 Fabricante: GV50

Distância Total: 136 Km

























Velocidade máxima: 97.0

Velocidade Média: 58.0

Tempo Total Ligado: 4h 30m

Motor Ocioso: 1h 59m

Período: 01/07/2023 00:00 à 01/07/2023 23:59 - Data Emissão: 19/08/2025

01/07/2023 01:42:16	01/07/2023 01:42:16	01/07/2023 01:45:50			57.0	Sim	100%	Offline	Posição	rodovia deputado vicente botta - santa cruz das palmeiras - sp	-21.828363	-47.317192
01/07/2023 01:42:46	01/07/2023 01:42:46	01/07/2023 01:45:51			0.0	Sim	100%	Offline	Posição	rodovia deputado vicente botta - santa cruz das palmeiras - sp	-21.828363	-47.317192
01/07/2023 01:43:16	01/07/2023 01:43:16	01/07/2023 01:45:52			60.0	Sim	100%	Offline	Posição	rodovia deputado vicente botta - santa cruz das palmeiras - sp	-21.826303	-47.307785
01/07/2023 01:43:46	01/07/2023 01:43:46	01/07/2023 01:45:53			76.0	Sim	100%	Offline	Posição	rodovia deputado vicente botta - santa cruz das palmeiras - sp	-21.825089	-47.302124
01/07/2023 01:44:16	01/07/2023 01:44:16	01/07/2023 01:45:53			56.0	Sim	100%	Offline	Posição	rodovia deputado vicente botta - santa cruz das palmeiras - sp	-21.8241	-47.297371
01/07/2023 01:44:46	01/07/2023 01:44:46	01/07/2023 01:45:54			0.0	Sim	100%	Offline	Posição	rodovia deputado vicente botta - santa cruz das palmeiras - sp	-21.8232	-47.293331
01/07/2023 01:45:12	01/07/2023 01:45:12	01/07/2023 01:45:24			48.0	Sim	100%	Online	Posição.	rodovia vicente botta - santa cruz das palmeiras - sp - 13650-000 - brasil	-21.822321	-47.289082
01/07/2023 01:45:12	01/07/2023 01:45:12	01/07/2023 01:45:35			48.0	Sim	100%	Online	Posição	rodovia Vicente Botta - Santa Cruz Das Palmeiras - Sp - 13650-000 - Brasil	-21.822321	-47.289082
01/07/2023 01:45:34	01/07/2023 01:45:44	01/07/2023 01:45:44			45.0	Sim	100%	Online	Posição	rodovia vicente botta - santa cruz das palmeiras - sp - 13650-000 - brasil	-21.821688	-47.286415
01/07/2023 01:46:04	01/07/2023 01:46:14	01/07/2023 01:46:14			0.0	Sim	100%	Online	Posição	rodovia vicente botta - santa cruz das palmeiras - sp - 13650-000 - brasil	-21.821531	-47.285809
01/07/2023 01:46:34	01/07/2023 01:46:44	01/07/2023 01:47:04			0.0	Sim	100%	Online	Posição	rodovia Vicente Botta - Santa Cruz Das Palmeiras - Sp - 13650-000 - Brasil	-21.821531	-47.285809
01/07/2023 01:47:04	01/07/2023 01:47:13	01/07/2023 01:47:14			0.0	Sim	100%	Online	Posição	rodovia Vicente Botta - Santa Cruz Das Palmeiras - Sp - 13650-000 - Brasil	-21.821531	-47.285809



Relatório posições

Proprietário: TRANSPORTADORA VALE VERDE LTDA.61
Placa: RHB5D38
Marca: DAF
Modelo:
Cor: BRANCO
Dispositivo: null
Fabricante: null

Dispositivo: 32290926 Fabricante: GV50
Distância Total: 136 Km
Velocidade máxima: 97.0
Velocidade Média: 58.0
Tempo Total Ligado: 4h 30m
Motor Ocioso: 1h 59m
Período: 01/07/2023 00:00 à 01/07/2023 23:59 - Data Emissão: 19/08/2025

01/07/2023 01:47:34	01/07/2023 01:47:43	01/07/2023 01:47:44			0.0	Sim	100%	Online	Posição	rodovia Vicente Botta - Santa Cruz Das Palmeiras - Sp - 13650-000 - Brasil	-21.821531	-47.285809
01/07/2023 01:48:04	01/07/2023 01:48:13	01/07/2023 01:48:15			0.0	Sim	100%	Online	Posição	rodovia Vicente Botta - Santa Cruz Das Palmeiras - Sp - 13650-000 - Brasil	-21.821531	-47.285809
01/07/2023 01:48:34	01/07/2023 01:48:43	01/07/2023 01:48:45			0.0	Sim	100%	Online	Posição	rodovia Vicente Botta - Santa Cruz Das Palmeiras - Sp - 13650-000 - Brasil	-21.821531	-47.285809
01/07/2023 01:49:04	01/07/2023 01:49:13	01/07/2023 01:49:15			0.0	Sim	100%	Online	Posição	rodovia Vicente Botta - Santa Cruz Das Palmeiras - Sp - 13650-000 - Brasil	-21.821531	-47.285809
01/07/2023 01:49:34	01/07/2023 01:49:43	01/07/2023 01:49:44			0.0	Sim	100%	Online	Posição	rodovia Vicente Botta - Santa Cruz Das Palmeiras - Sp - 13650-000 - Brasil	-21.821531	-47.285809
01/07/2023 01:50:04	01/07/2023 01:50:13	01/07/2023 01:50:13			55.0	Sim	100%	Online	Posição	rodovia deputado vicente botta - santa cruz das palmeiras - sp	-21.81267	-47.247952
01/07/2023 01:50:34	01/07/2023 01:50:43	01/07/2023 01:50:43			65.0	Sim	100%	Online	Posição	rodovia deputado vicente botta - santa cruz das palmeiras - sp	-21.812311	-47.243919
01/07/2023 01:51:04	01/07/2023 01:51:13	01/07/2023 01:51:57			0.0	Sim	100%	Online	Posição	rodovia deputado vicente botta - santa cruz das palmeiras - sp	-21.812288	-47.243187
01/07/2023 01:51:34	01/07/2023 01:51:43	01/07/2023 01:51:57			0.0	Sim	100%	Online	Posição	rodovia Deputado Vicente Botta - Santa Cruz Das Palmeiras - Sp	-21.812288	-47.243187
01/07/2023 01:52:04	01/07/2023 01:52:13	01/07/2023 01:52:20			0.0	Sim	100%	Online	Posição	rodovia Deputado Vicente Botta - Santa Cruz Das Palmeiras - Sp	-21.812288	-47.243187
01/07/2023 01:52:34	01/07/2023 01:52:43	01/07/2023 01:53:14			72.0	Sim	100%	Online	Posição	rodovia deputado vicente botta - santa cruz das palmeiras - sp	-21.81036	-47.220505
01/07/2023 01:53:04	01/07/2023 01:53:12	01/07/2023 01:53:15			66.0	Sim	100%	Online	Posição	rodovia deputado vicente botta - santa cruz das palmeiras - sp	-21.809902	-47.215195
01/07/2023 01:53:34	01/07/2023 01:53:34	01/07/2023 02:01:23			0.0	Sim	100%	Offline	Posição	rodovia deputado vicente botta - santa cruz das palmeiras - sp	-21.809616	-47.211758





Relatório posições

Proprietário: TRANSPORTADORA VALE VERDE LTDA.61
Placa: RHB5D38
Marca: DAF
Modelo:
Cor: BRANCO
Dispositivo: null
Fabricante: null

Dispositivo: 32290926 Fabricante: GV50
Distância Total: 136 Km
Velocidade máxima: 97.0
Velocidade Média: 58.0
Tempo Total Ligado: 4h 30m
Motor Ocioso: 1h 59m
Período: 01/07/2023 00:00 à 01/07/2023 23:59 - Data Emissão: 19/08/2025

01/07/2023 01:54:04	01/07/2023 01:54:04	01/07/2023 02:02:13			0.0	Sim	100%	Offline	Posição	rodovia deputado vicente botta - santa cruz das palmeiras - sp	-21.809616	-47.211758
01/07/2023 01:54:34	01/07/2023 01:54:34	01/07/2023 02:06:09			0.0	Sim	100%	Offline	Posição	rodovia deputado vicente botta - santa cruz das palmeiras - sp	-21.809616	-47.211758
01/07/2023 01:55:04	01/07/2023 01:55:04	01/07/2023 02:06:09			0.0	Sim	100%	Offline	Posição	rodovia deputado vicente botta - santa cruz das palmeiras - sp	-21.809616	-47.211758
01/07/2023 01:55:34	01/07/2023 01:55:34	01/07/2023 02:06:10			0.0	Sim	100%	Offline	Posição	rodovia deputado vicente botta - santa cruz das palmeiras - sp	-21.809616	-47.211758
01/07/2023 01:56:04	01/07/2023 01:56:04	01/07/2023 02:06:11			56.0	Sim	100%	Offline	Posição	rodovia deputado vicente botta - casa branca - sp	-21.807688	-47.189476
01/07/2023 01:56:34	01/07/2023 01:56:34	01/07/2023 02:06:11			38.0	Sim	100%	Offline	Posição	rodovia deputado vicente botta - casa branca - sp	-21.807398	-47.18589
01/07/2023 01:57:04	01/07/2023 01:57:04	01/07/2023 02:06:12			42.0	Sim	100%	Offline	Posição	rodovia deputado vicente botta - casa branca - sp	-21.807129	-47.182613
01/07/2023 01:57:34	01/07/2023 01:57:34	01/07/2023 02:06:13			51.0	Sim	100%	Offline	Posição	rodovia deputado vicente botta - casa branca - sp	-21.806818	-47.178825
01/07/2023 01:58:04	01/07/2023 01:58:04	01/07/2023 02:06:14			50.0	Sim	100%	Offline	Posição	rodovia deputado vicente botta - casa branca - sp	-21.806448	-47.174706
01/07/2023 01:58:34	01/07/2023 01:58:34	01/07/2023 02:06:16			0.0	Sim	100%	Offline	Posição	rodovia deputado vicente botta - casa branca - sp	-21.806215	-47.17189
01/07/2023 01:59:04	01/07/2023 01:59:04	01/07/2023 02:06:17			63.0	Sim	100%	Offline	Posição	rodovia deputado vicente botta - casa branca - sp	-21.805628	-47.16531
01/07/2023 01:59:31	01/07/2023 01:59:31	01/07/2023 02:06:18			54.0	Sim	100%	Offline	Posição	rodovia deputado vicente botta - casa branca - sp	-21.805243	-47.160793
01/07/2023 02:00:00	01/07/2023 02:00:01	01/07/2023 02:01:26			79.0	Sim	100%	Online	Posição.	rodovia deputado vicente botta - casa branca - sp	-21.804771	-47.155422
01/07/2023 02:00:00	01/07/2023 02:00:01	01/07/2023 02:01:29			79.0	Sim	100%	Online	Posição	rodovia Deputado Vicente Botta - Casa Branca - Sp	-21.804771	-47.155422





Relatório posições

Proprietário: TRANSPORTADORA VALE VERDE LTDA.61
Placa: RHB5D38
Marca: DAF
Modelo:
Cor: BRANCO
Dispositivo: null
Fabricante: null

Dispositivo: 32290926 Fabricante: GV50
Distância Total: 136 Km
Velocidade máxima: 97.0
Velocidade Média: 58.0
Tempo Total Ligado: 4h 30m
Motor Ocioso: 1h 59m
Período: 01/07/2023 00:00 à 01/07/2023 23:59 - Data Emissão: 19/08/2025

01/07/2023 02:00:04	01/07/2023 02:00:04	01/07/2023 02:01:48			80.0	Sim	100%	Online	Posição	rodovia deputado vicente botta - casa branca - sp	-21.804695	-47.15461
01/07/2023 02:00:22	01/07/2023 02:00:30	01/07/2023 02:01:53			92.0	Sim	100%	Online	Posição	rodovia deputado vicente botta - casa branca - sp	-21.804317	-47.150429
01/07/2023 02:00:52	01/07/2023 02:01:00	01/07/2023 02:01:54			0.0	Sim	100%	Online	Posição	rodovia deputado vicente botta - casa branca - sp	-21.804218	-47.149208
01/07/2023 02:01:22	01/07/2023 02:01:30	01/07/2023 02:01:58			0.0	Sim	100%	Online	Posição	rodovia Deputado Vicente Botta - Casa Branca - Sp	-21.804218	-47.149208
01/07/2023 02:01:52	01/07/2023 02:01:52	01/07/2023 02:06:19			0.0	Sim	100%	Offline	Posição	rodovia deputado vicente botta - casa branca - sp	-21.804218	-47.149208
01/07/2023 02:02:22	01/07/2023 02:02:22	01/07/2023 02:06:20			0.0	Sim	100%	Offline	Posição	rodovia deputado vicente botta - casa branca - sp	-21.804218	-47.149208
01/07/2023 02:02:52	01/07/2023 02:03:00	01/07/2023 02:06:02			0.0	Sim	100%	Online	Posição	rodovia Deputado Vicente Botta - Casa Branca - Sp	-21.804218	-47.149208
01/07/2023 02:03:22	01/07/2023 02:03:30	01/07/2023 02:06:03			0.0	Sim	100%	Online	Posição	rodovia Deputado Vicente Botta - Casa Branca - Sp	-21.804218	-47.149208
01/07/2023 02:03:52	01/07/2023 02:04:00	01/07/2023 02:06:03			0.0	Sim	100%	Online	Posição	rodovia Deputado Vicente Botta - Casa Branca - Sp	-21.804218	-47.149208
01/07/2023 02:04:22	01/07/2023 02:04:30	01/07/2023 02:06:04			0.0	Sim	100%	Online	Posição	rodovia Deputado Vicente Botta - Casa Branca - Sp	-21.804218	-47.149208
01/07/2023 02:04:52	01/07/2023 02:05:00	01/07/2023 02:06:06			0.0	Sim	100%	Online	Posição	rodovia deputado vicente botta - casa branca - sp	-21.804218	-47.149208
01/07/2023 02:05:22	01/07/2023 02:05:30	01/07/2023 02:06:06			48.0	Sim	100%	Online	Posição	rodovia deputado vicente botta - casa branca - sp	-21.800644	-47.107624
01/07/2023 02:05:52	01/07/2023 02:05:59	01/07/2023 02:06:07			47.0	Sim	100%	Online	Posição	rodovia deputado vicente botta - casa branca - sp	-21.80032	-47.103848
01/07/2023 02:06:19	01/07/2023 02:06:29	01/07/2023 02:06:30			52.0	Sim	100%	Online	Posição	rodovia deputado vicente botta - casa branca - sp	-21.799973	-47.100182





Relatório posições

Proprietário: TRANSPORTADORA VALE VERDE LTDA.61
Placa: RHB5D38
Marca: DAF
Modelo:
Cor: BRANCO
Dispositivo: null
Fabricante: null

Dispositivo: 32290926 Fabricante: GV50
Distância Total: 136 Km
Velocidade máxima: 97.0
Velocidade Média: 58.0
Tempo Total Ligado: 4h 30m
Motor Ocioso: 1h 59m
Período: 01/07/2023 00:00 à 01/07/2023 23:59 - Data Emissão: 19/08/2025

01/07/2023 02:06:49	01/07/2023 02:06:59	01/07/2023 02:07:00			0.0	Sim	100%	Online	Posição	rodovia deputado vicente botta - casa branca - sp	-21.79982	-47.09819
01/07/2023 02:07:19	01/07/2023 02:07:29	01/07/2023 02:07:32			0.0	Sim	100%	Online	Posição	rodovia Deputado Vicente Botta - Casa Branca - Sp	-21.79982	-47.09819
01/07/2023 02:07:49	01/07/2023 02:07:59	01/07/2023 02:08:06			83.0	Sim	100%	Online	Posição	rodovia deputado vicente botta - casa branca - sp	-21.798748	-47.086056
01/07/2023 02:08:19	01/07/2023 02:08:29	01/07/2023 02:08:31			62.0	Sim	100%	Online	Posição	rodovia deputado vicente botta - casa branca - sp	-21.798271	-47.080498
01/07/2023 02:08:49	01/07/2023 02:08:59	01/07/2023 02:09:00			64.0	Sim	100%	Online	Posição	rodovia deputado vicente botta - casa branca - sp	-21.797268	-47.075829
01/07/2023 02:09:19	01/07/2023 02:09:29	01/07/2023 02:09:29			0.0	Sim	100%	Online	Posição	rodovia deputado vicente botta - casa branca - sp	-21.795843	-47.074337
01/07/2023 02:09:49	01/07/2023 02:09:59	01/07/2023 02:10:00			0.0	Sim	100%	Online	Posição	rodovia Deputado Vicente Botta - Casa Branca - Sp	-21.795843	-47.074337
01/07/2023 02:10:19	01/07/2023 02:10:29	01/07/2023 02:10:30			0.0	Sim	100%	Online	Posição	rodovia Deputado Vicente Botta - Casa Branca - Sp	-21.795843	-47.074337
01/07/2023 02:10:49	01/07/2023 02:10:59	01/07/2023 02:11:00			0.0	Sim	100%	Online	Posição	rodovia Deputado Vicente Botta - Casa Branca - Sp	-21.795843	-47.074337
01/07/2023 02:11:19	01/07/2023 02:11:29	01/07/2023 02:11:29			0.0	Sim	100%	Online	Posição	rodovia Deputado Vicente Botta - Casa Branca - Sp	-21.795843	-47.074337
01/07/2023 02:11:49	01/07/2023 02:11:58	01/07/2023 02:12:00			0.0	Sim	100%	Online	Posição	rodovia Deputado Vicente Botta - Casa Branca - Sp	-21.795843	-47.074337
01/07/2023 02:12:19	01/07/2023 02:12:28	01/07/2023 02:12:30			0.0	Sim	100%	Online	Posição	rodovia Deputado Vicente Botta - Casa Branca - Sp	-21.795843	-47.074337
01/07/2023 02:12:49	01/07/2023 02:12:58	01/07/2023 02:12:59			0.0	Sim	100%	Online	Posição	rodovia Deputado Vicente Botta - Casa Branca - Sp	-21.795843	-47.074337
01/07/2023 02:13:19	01/07/2023 02:13:28	01/07/2023 02:13:29			0.0	Sim	100%	Online	Posição	rodovia Deputado Vicente Botta - Casa Branca - Sp	-21.795843	-47.074337





Relatório posições

Proprietário: TRANSPORTADORA VALE VERDE LTDA.61
Placa: RHB5D38
Marca: DAF
Modelo:
Cor: BRANCO
Dispositivo: null
Fabricante: null

Dispositivo: 32290926 Fabricante: GV50
Distância Total: 136 Km
Velocidade máxima: 97.0
Velocidade Média: 58.0
Tempo Total Ligado: 4h 30m
Motor Ocioso: 1h 59m
Período: 01/07/2023 00:00 à 01/07/2023 23:59 - Data Emissão: 19/08/2025

01/07/2023 02:13:49	01/07/2023 02:13:58	01/07/2023 02:13:59			0.0	Sim	100%	Online	Posição	rodovia Deputado Vicente Botta - Casa Branca - Sp	-21.795843	-47.074337
01/07/2023 02:14:19	01/07/2023 02:14:28	01/07/2023 02:14:29			0.0	Sim	100%	Online	Posição	rodovia Deputado Vicente Botta - Casa Branca - Sp	-21.795843	-47.074337
01/07/2023 02:14:49	01/07/2023 02:14:58	01/07/2023 02:14:59			0.0	Sim	100%	Online	Posição	rodovia Deputado Vicente Botta - Casa Branca - Sp	-21.795843	-47.074337
01/07/2023 02:15:19	01/07/2023 02:15:28	01/07/2023 02:15:29			0.0	Sim	100%	Online	Posição	rodovia Deputado Vicente Botta - Casa Branca - Sp	-21.795843	-47.074337
01/07/2023 02:15:49	01/07/2023 02:15:49	01/07/2023 02:18:59			0.0	Sim	100%	Offline	Posição	rodovia Deputado Vicente Botta - Casa Branca - Sp	-21.795843	-47.074337
01/07/2023 02:16:19	01/07/2023 02:16:28	01/07/2023 02:18:28			0.0	Sim	100%	Online	Posição	rodovia Deputado Vicente Botta - Casa Branca - Sp	-21.795843	-47.074337
01/07/2023 02:16:49	01/07/2023 02:16:58	01/07/2023 02:18:28			0.0	Sim	100%	Online	Posição	rodovia Deputado Vicente Botta - Casa Branca - Sp	-21.795843	-47.074337
01/07/2023 02:17:19	01/07/2023 02:17:28	01/07/2023 02:18:29			0.0	Sim	100%	Online	Posição	rodovia Deputado Vicente Botta - Casa Branca - Sp	-21.795843	-47.074337
01/07/2023 02:17:49	01/07/2023 02:17:58	01/07/2023 02:18:31			0.0	Sim	100%	Online	Posição	rodovia Deputado Vicente Botta - Casa Branca - Sp	-21.795843	-47.074337
01/07/2023 02:18:19	01/07/2023 02:18:27	01/07/2023 02:18:31			0.0	Sim	100%	Online	Posição	rodovia Deputado Vicente Botta - Casa Branca - Sp	-21.795843	-47.074337
01/07/2023 02:18:49	01/07/2023 02:18:57	01/07/2023 02:18:58			0.0	Sim	100%	Online	Posição	rodovia Deputado Vicente Botta - Casa Branca - Sp	-21.795843	-47.074337
01/07/2023 02:19:19	01/07/2023 02:19:27	01/07/2023 02:19:28			0.0	Sim	100%	Online	Posição	rodovia Deputado Vicente Botta - Casa Branca - Sp	-21.795843	-47.074337
01/07/2023 02:19:49	01/07/2023 02:19:57	01/07/2023 02:19:58			0.0	Sim	100%	Online	Posição	rodovia Deputado Vicente Botta - Casa Branca - Sp	-21.795843	-47.074337
01/07/2023 02:20:19	01/07/2023 02:20:27	01/07/2023 02:20:28			0.0	Sim	100%	Online	Posição	rodovia Deputado Vicente Botta - Casa Branca - Sp	-21.795843	-47.074337





Relatório posições

Proprietário: TRANSPORTADORA VALE VERDE LTDA.61
Placa: RHB5D38
Marca: DAF
Modelo:
Cor: BRANCO
Dispositivo: null
Fabricante: null

Dispositivo: 32290926 Fabricante: GV50
Distância Total: 136 Km
Velocidade máxima: 97.0
Velocidade Média: 58.0
Tempo Total Ligado: 4h 30m
Motor Ocioso: 1h 59m
Período: 01/07/2023 00:00 à 01/07/2023 23:59 - Data Emissão: 19/08/2025

01/07/2023 02:20:49	01/07/2023 02:20:57	01/07/2023 02:20:57			0.0	Sim	100%	Online	Posição	rodovia Deputado Vicente Botta - Casa Branca - Sp	-21.795843	-47.074337
01/07/2023 02:21:19	01/07/2023 02:21:27	01/07/2023 02:21:44			0.0	Sim	100%	Online	Posição	rodovia Deputado Vicente Botta - Casa Branca - Sp	-21.795843	-47.074337
01/07/2023 02:21:49	01/07/2023 02:21:57	01/07/2023 02:22:04			0.0	Sim	100%	Online	Posição	rodovia Deputado Vicente Botta - Casa Branca - Sp	-21.795843	-47.074337
01/07/2023 02:22:19	01/07/2023 02:22:27	01/07/2023 02:22:28			0.0	Sim	100%	Online	Posição	rodovia Deputado Vicente Botta - Casa Branca - Sp	-21.795843	-47.074337
01/07/2023 02:22:49	01/07/2023 02:22:57	01/07/2023 02:22:57			0.0	Sim	100%	Online	Posição	rodovia Deputado Vicente Botta - Casa Branca - Sp	-21.795843	-47.074337
01/07/2023 02:23:19	01/07/2023 02:23:27	01/07/2023 02:23:28			0.0	Sim	100%	Online	Posição	rodovia Deputado Vicente Botta - Casa Branca - Sp	-21.795843	-47.074337
01/07/2023 02:23:46	01/07/2023 02:23:57	01/07/2023 02:25:40			0.0	Sim	100%	Online	Posição	rodovia Deputado Vicente Botta - Casa Branca - Sp	-21.795843	-47.074337
01/07/2023 02:23:46	01/07/2023 02:23:46	01/07/2023 02:26:28			0.0	Sim	100%	Offline	Posição	rodovia Deputado Vicente Botta - Casa Branca - Sp	-21.795843	-47.074337
01/07/2023 02:24:19	01/07/2023 02:24:27	01/07/2023 02:26:04			0.0	Sim	100%	Online	Posição	rodovia Deputado Vicente Botta - Casa Branca - Sp	-21.795843	-47.074337
01/07/2023 02:24:49	01/07/2023 02:24:56	01/07/2023 02:26:06			0.0	Sim	100%	Online	Posição	rodovia Deputado Vicente Botta - Casa Branca - Sp	-21.795843	-47.074337
01/07/2023 02:25:16	01/07/2023 02:25:26	01/07/2023 02:26:08			0.0	Sim	100%	Online	Posição	rodovia Deputado Vicente Botta - Casa Branca - Sp	-21.795843	-47.074337
01/07/2023 02:25:46	01/07/2023 02:25:56	01/07/2023 02:26:10			0.0	Sim	100%	Online	Posição	rodovia Deputado Vicente Botta - Casa Branca - Sp	-21.795843	-47.074337
01/07/2023 02:26:16	01/07/2023 02:26:26	01/07/2023 02:26:27			39.0	Sim	100%	Online	Posição	rodovia helio moreira salles - vargem grande do sul - sp	-21.829224	-46.941177
01/07/2023 02:26:46	01/07/2023 02:26:56	01/07/2023 02:27:06			20.0	Sim	100%	Online	Posição	rodovia helio moreira salles - vargem grande do sul - sp	-21.829971	-46.938744





Relatório posições

Proprietário: TRANSPORTADORA VALE VERDE LTDA.61
Placa: RHB5D38
Marca: DAF
Modelo:
Cor: BRANCO
Dispositivo: null
Fabricante: null

Dispositivo: 32290926 Fabricante: GV50
Distância Total: 136 Km
Velocidade máxima: 97.0
Velocidade Média: 58.0
Tempo Total Ligado: 4h 30m
Motor Ocioso: 1h 59m
Período: 01/07/2023 00:00 à 01/07/2023 23:59 - Data Emissão: 19/08/2025

01/07/2023 02:27:16	01/07/2023 02:27:26	01/07/2023 02:27:27			0.0	Sim	100%	Online	Posição	rodovia Helio Moreira Salles - Vargem Grande Do Sul - Sp	-21.830011	-46.938633
01/07/2023 02:27:46	01/07/2023 02:27:56	01/07/2023 02:27:56			0.0	Sim	100%	Online	Posição	rodovia Helio Moreira Salles - Vargem Grande Do Sul - Sp	-21.830011	-46.938633
01/07/2023 02:28:16	01/07/2023 02:28:26	01/07/2023 02:28:26			0.0	Sim	100%	Online	Posição	rodovia Helio Moreira Salles - Vargem Grande Do Sul - Sp	-21.830011	-46.938633
01/07/2023 02:28:46	01/07/2023 02:28:56	01/07/2023 02:29:00			0.0	Sim	100%	Online	Posição	rodovia Helio Moreira Salles - Vargem Grande Do Sul - Sp	-21.830011	-46.938633
01/07/2023 02:29:16	01/07/2023 02:29:26	01/07/2023 02:29:28			0.0	Sim	100%	Online	Posição	rodovia Helio Moreira Salles - Vargem Grande Do Sul - Sp	-21.830011	-46.938633
01/07/2023 02:29:46	01/07/2023 02:29:56	01/07/2023 02:30:00			0.0	Sim	100%	Online	Posição	rodovia Helio Moreira Salles - Vargem Grande Do Sul - Sp	-21.830011	-46.938633
01/07/2023 02:30:16	01/07/2023 02:30:26	01/07/2023 02:30:29			0.0	Sim	100%	Online	Posição	rodovia Helio Moreira Salles - Vargem Grande Do Sul - Sp	-21.830011	-46.938633
01/07/2023 02:30:46	01/07/2023 02:30:55	01/07/2023 02:31:00			0.0	Sim	100%	Online	Posição	rodovia Helio Moreira Salles - Vargem Grande Do Sul - Sp	-21.830011	-46.938633
01/07/2023 02:31:16	01/07/2023 02:31:25	01/07/2023 02:31:33			0.0	Sim	100%	Online	Posição	rodovia Helio Moreira Salles - Vargem Grande Do Sul - Sp	-21.830011	-46.938633
01/07/2023 02:31:46	01/07/2023 02:31:55	01/07/2023 02:32:05			0.0	Sim	100%	Online	Posição	rodovia Helio Moreira Salles - Vargem Grande Do Sul - Sp	-21.830011	-46.938633
01/07/2023 02:32:16	01/07/2023 02:32:25	01/07/2023 02:32:26			0.0	Sim	100%	Online	Posição	rodovia Helio Moreira Salles - Vargem Grande Do Sul - Sp	-21.830011	-46.938633
01/07/2023 02:32:46	01/07/2023 02:32:55	01/07/2023 02:32:56			0.0	Sim	100%	Online	Posição	rodovia Helio Moreira Salles - Vargem Grande Do Sul - Sp	-21.830011	-46.938633
01/07/2023 02:33:16	01/07/2023 02:33:25	01/07/2023 02:33:26			0.0	Sim	100%	Online	Posição	rodovia Helio Moreira Salles - Vargem Grande Do Sul - Sp	-21.830011	-46.938633
01/07/2023 02:33:46	01/07/2023 02:33:55	01/07/2023 02:33:56			57.0	Sim	100%	Online	Posição	r. joaquim antonio da silva - 214-244 - vargem grande do sul - sp - 13880-000 - brazil	-21.845884	-46.894016





Relatório posições

Proprietário: TRANSPORTADORA VALE VERDE LTDA.61
Placa: RHB5D38
Marca: DAF
Modelo:
Cor: BRANCO
Dispositivo: null
Fabricante: null

Dispositivo: 32290926 Fabricante: GV50
Distância Total: 136 Km
Velocidade máxima: 97.0
Velocidade Média: 58.0
Tempo Total Ligado: 4h 30m
Motor Ocioso: 1h 59m
Período: 01/07/2023 00:00 à 01/07/2023 23:59 - Data Emissão: 19/08/2025

01/07/2023 02:34:16	01/07/2023 02:34:25	01/07/2023 02:34:25			41.0	Sim	100%	Online	Posição	rodovia helio moreira salles - vargem grande do sul - sp	-21.847061	-46.890835
01/07/2023 02:34:46	01/07/2023 02:34:55	01/07/2023 02:34:55			0.0	Sim	100%	Online	Posição	rodovia helio moreira salles - vargem grande do sul - sp	-21.847183	-46.890362
01/07/2023 02:35:16	01/07/2023 02:35:25	01/07/2023 02:35:42			0.0	Sim	100%	Online	Posição	rodovia Helio Moreira Salles - Vargem Grande Do Sul - Sp	-21.847183	-46.890362
01/07/2023 02:35:46	01/07/2023 02:35:55	01/07/2023 02:35:55			0.0	Sim	100%	Online	Posição	rodovia Helio Moreira Salles - Vargem Grande Do Sul - Sp	-21.847183	-46.890362
01/07/2023 02:36:16	01/07/2023 02:36:25	01/07/2023 02:36:25			0.0	Sim	100%	Online	Posição	rodovia Helio Moreira Salles - Vargem Grande Do Sul - Sp	-21.847183	-46.890362
01/07/2023 02:36:46	01/07/2023 02:36:55	01/07/2023 02:36:57			55.0	Sim	100%	Online	Posição	rodovia lourival lindorio de faria - vargem grande do sul - sp	-21.844196	-46.884151
01/07/2023 02:37:16	01/07/2023 02:37:24	01/07/2023 02:37:25			51.0	Sim	100%	Online	Posição	rodovia lourival lindorio de faria - vargem grande do sul - sp	-21.841036	-46.883034
01/07/2023 02:37:46	01/07/2023 02:37:54	01/07/2023 02:37:57			0.0	Sim	100%	Online	Posição	rodovia lourival lindorio de faria - vargem grande do sul - sp	-21.839661	-46.882523
01/07/2023 02:38:16	01/07/2023 02:38:24	01/07/2023 02:38:27			0.0	Sim	100%	Online	Posição	rodovia Lourival Lindorio De Faria - Vargem Grande Do Sul - Sp	-21.839661	-46.882523
01/07/2023 02:38:46	01/07/2023 02:38:54	01/07/2023 02:38:55			0.0	Sim	100%	Online	Posição	rodovia Lourival Lindorio De Faria - Vargem Grande Do Sul - Sp	-21.839661	-46.882523
01/07/2023 02:39:16	01/07/2023 02:39:24	01/07/2023 02:39:24			32.0	Sim	100%	Online	Posição	rodovia lourival lindorio de faria - vargem grande do sul - sp	-21.828968	-46.878551
01/07/2023 02:39:46	01/07/2023 02:39:54	01/07/2023 02:39:54			55.0	Sim	100%	Online	Posição	rodovia joao batista de sousa andrade - vargem grande do sul - sp	-21.828968	-46.875965
01/07/2023 02:40:16	01/07/2023 02:40:24	01/07/2023 02:40:24			0.0	Sim	100%	Online	Posição	rodovia joao batista de sousa andrade - vargem grande do sul - sp	-21.827789	-46.873657





Relatório posições

Proprietário: TRANSPORTADORA VALE VERDE LTDA.61
Placa: RHB5D38
Marca: DAF
Modelo:
Cor: BRANCO
Dispositivo: null
Fabricante: null

Dispositivo: 32290926 Fabricante: GV50
Distância Total: 136 Km
Velocidade máxima: 97.0
Velocidade Média: 58.0
Tempo Total Ligado: 4h 30m
Motor Ocioso: 1h 59m
Período: 01/07/2023 00:00 à 01/07/2023 23:59 - Data Emissão: 19/08/2025

01/07/2023 02:40:46	01/07/2023 02:40:54	01/07/2023 02:40:54			0.0	Sim	100%	Online	Posição	rodovia Joao Batista De Sousa Andrade - Vargem Grande Do Sul - Sp	-21.827789	-46.873657
01/07/2023 02:41:16	01/07/2023 02:41:24	01/07/2023 02:41:24			48.0	Sim	100%	Online	Posição	rodovia joao batista de sousa andrade - vargem grande do sul - sp	-21.8244	-46.864452
01/07/2023 02:41:46	01/07/2023 02:41:54	01/07/2023 02:41:55			62.0	Sim	100%	Online	Posição	rodovia joao batista de sousa andrade - vargem grande do sul - sp	-21.825048	-46.8601
01/07/2023 02:42:16	01/07/2023 02:42:24	01/07/2023 02:42:24			0.0	Sim	100%	Online	Posição	rodovia joao batista de sousa andrade - vargem grande do sul - sp	-21.823938	-46.856571
01/07/2023 02:42:46	01/07/2023 02:42:54	01/07/2023 02:42:54			38.0	Sim	100%	Online	Posição	rodovia joao batista de sousa andrade - vargem grande do sul - sp	-21.823351	-46.852184
01/07/2023 02:43:16	01/07/2023 02:43:23	01/07/2023 02:43:24			36.0	Sim	100%	Online	Posição	rodovia joao batista de sousa andrade - vargem grande do sul - sp	-21.821064	-46.849686
01/07/2023 02:43:43	01/07/2023 02:43:53	01/07/2023 02:43:54			0.0	Sim	100%	Online	Posição	rodovia joao batista de sousa andrade - vargem grande do sul - sp	-21.820885	-46.849388
01/07/2023 02:44:13	01/07/2023 02:44:23	01/07/2023 02:44:24			0.0	Sim	100%	Online	Posição	rodovia Joao Batista De Sousa Andrade - Vargem Grande Do Sul - Sp	-21.820885	-46.849388
01/07/2023 02:44:46	01/07/2023 02:44:53	01/07/2023 02:44:54			0.0	Sim	100%	Online	Posição	rodovia Joao Batista De Sousa Andrade - Vargem Grande Do Sul - Sp	-21.820885	-46.849388
01/07/2023 02:45:13	01/07/2023 02:45:23	01/07/2023 02:45:28			0.0	Sim	100%	Online	Posição	rodovia Joao Batista De Sousa Andrade - Vargem Grande Do Sul - Sp	-21.820885	-46.849388
01/07/2023 02:45:43	01/07/2023 02:45:53	01/07/2023 02:47:16			71.0	Sim	100%	Online	Posição	rodovia joao batista de sousa andrade - vargem grande do sul - sp	-21.809328	-46.838718





Relatório posições

Proprietário: TRANSPORTADORA VALE VERDE LTDA.61
Placa: RHB5D38
Marca: DAF
Modelo:
Cor: BRANCO
Dispositivo: null
Fabricante: null

Dispositivo: 32290926 Fabricante: GV50
Distância Total: 136 Km
Velocidade máxima: 97.0
Velocidade Média: 58.0
Tempo Total Ligado: 4h 30m
Motor Ocioso: 1h 59m
Período: 01/07/2023 00:00 à 01/07/2023 23:59 - Data Emissão: 19/08/2025

01/07/2023 02:46:13	01/07/2023 02:46:23	01/07/2023 02:47:16			27.0	Sim	100%	Online	Posição	rodovia joao batista de sousa andrade - vargem grande do sul - sp	-21.807316	-46.836643
01/07/2023 02:46:43	01/07/2023 02:46:53	01/07/2023 02:47:18			0.0	Sim	100%	Online	Posição	rodovia joao batista de sousa andrade - vargem grande do sul - sp	-21.807695	-46.836224
01/07/2023 02:47:13	01/07/2023 02:47:23	01/07/2023 02:47:25			0.0	Sim	100%	Online	Posição	rodovia Joao Batista De Sousa Andrade - Vargem Grande Do Sul - Sp	-21.807695	-46.836224
01/07/2023 02:47:43	01/07/2023 02:47:53	01/07/2023 02:47:53			0.0	Sim	100%	Online	Posição	rodovia Joao Batista De Sousa Andrade - Vargem Grande Do Sul - Sp	-21.807695	-46.836224
01/07/2023 02:48:13	01/07/2023 02:48:23	01/07/2023 02:48:30			0.0	Sim	100%	Online	Posição	rodovia Joao Batista De Sousa Andrade - Vargem Grande Do Sul - Sp	-21.807695	-46.836224
01/07/2023 02:48:43	01/07/2023 02:48:53	01/07/2023 02:48:53			0.0	Sim	100%	Online	Posição	rodovia Joao Batista De Sousa Andrade - Vargem Grande Do Sul - Sp	-21.807695	-46.836224
01/07/2023 02:49:13	01/07/2023 02:49:23	01/07/2023 02:49:26			0.0	Sim	100%	Online	Posição	rodovia Joao Batista De Sousa Andrade - Vargem Grande Do Sul - Sp	-21.807695	-46.836224
01/07/2023 02:49:43	01/07/2023 02:49:52	01/07/2023 02:49:53			0.0	Sim	100%	Online	Posição	rodovia Joao Batista De Sousa Andrade - Vargem Grande Do Sul - Sp	-21.807695	-46.836224
01/07/2023 02:50:13	01/07/2023 02:50:22	01/07/2023 02:50:23			0.0	Sim	100%	Online	Posição	rodovia Joao Batista De Sousa Andrade - Vargem Grande Do Sul - Sp	-21.807695	-46.836224
01/07/2023 02:50:43	01/07/2023 02:50:52	01/07/2023 02:50:53			0.0	Sim	100%	Online	Posição	rodovia Joao Batista De Sousa Andrade - Vargem Grande Do Sul - Sp	-21.807695	-46.836224
01/07/2023 02:51:13	01/07/2023 02:51:22	01/07/2023 02:51:26			0.0	Sim	100%	Online	Posição	rodovia Joao Batista De Sousa Andrade - Vargem Grande Do Sul - Sp	-21.807695	-46.836224





Relatório posições

Proprietário: TRANSPORTADORA VALE VERDE LTDA.61
Placa: RHB5D38
Marca: DAF
Modelo:
Cor: BRANCO
Dispositivo: null
Fabricante: null

Dispositivo: 32290926 Fabricante: GV50
Distância Total: 136 Km
Velocidade máxima: 97.0
Velocidade Média: 58.0
Tempo Total Ligado: 4h 30m
Motor Ocioso: 1h 59m
Período: 01/07/2023 00:00 à 01/07/2023 23:59 - Data Emissão: 19/08/2025

01/07/2023 02:51:43	01/07/2023 02:51:52	01/07/2023 02:51:53			0.0	Sim	100%	Online	Posição	rodovia Joao Batista De Sousa Andrade - Vargem Grande Do Sul - Sp	-21.807695	-46.836224
01/07/2023 02:52:13	01/07/2023 02:52:22	01/07/2023 02:52:22			0.0	Sim	100%	Online	Posição	rodovia Joao Batista De Sousa Andrade - Vargem Grande Do Sul - Sp	-21.807695	-46.836224
01/07/2023 02:52:43	01/07/2023 02:52:52	01/07/2023 02:52:58			0.0	Sim	100%	Online	Posição	rodovia Joao Batista De Sousa Andrade - Vargem Grande Do Sul - Sp	-21.807695	-46.836224
01/07/2023 02:53:13	01/07/2023 02:53:22	01/07/2023 02:53:22			0.0	Sim	100%	Online	Posição	rodovia Joao Batista De Sousa Andrade - Vargem Grande Do Sul - Sp	-21.807695	-46.836224
01/07/2023 02:53:43	01/07/2023 02:53:52	01/07/2023 02:53:52			0.0	Sim	100%	Online	Posição	rodovia Joao Batista De Sousa Andrade - Vargem Grande Do Sul - Sp	-21.807695	-46.836224
01/07/2023 02:54:13	01/07/2023 02:54:22	01/07/2023 02:54:22			43.0	Sim	100%	Online	Posição	rodovia joao batista de sousa andrade - vargem grande do sul - sp	-21.801662	-46.800816
01/07/2023 02:54:43	01/07/2023 02:54:52	01/07/2023 02:54:52			19.0	Sim	100%	Online	Posição	rodovia joao batista de sousa andrade - vargem grande do sul - sp	-21.801945	-46.799084
01/07/2023 02:55:13	01/07/2023 02:55:22	01/07/2023 02:55:22			0.0	Sim	100%	Online	Posição	rodovia joao batista de sousa andrade - vargem grande do sul - sp	-21.802032	-46.798328
01/07/2023 02:55:43	01/07/2023 02:55:51	01/07/2023 02:55:52			0.0	Sim	100%	Online	Posição	rodovia Joao Batista De Sousa Andrade - Vargem Grande Do Sul - Sp	-21.802032	-46.798328
01/07/2023 02:56:13	01/07/2023 02:56:21	01/07/2023 02:56:23			0.0	Sim	100%	Online	Posição	rodovia Joao Batista De Sousa Andrade - Vargem Grande Do Sul - Sp	-21.802032	-46.798328
01/07/2023 02:56:43	01/07/2023 02:56:51	01/07/2023 02:56:52			0.0	Sim	100%	Online	Posição	rodovia Joao Batista De Sousa Andrade - Vargem Grande Do Sul - Sp	-21.802032	-46.798328





Relatório posições

Proprietário: TRANSPORTADORA VALE VERDE LTDA.61
Placa: RHB5D38
Marca: DAF
Modelo:
Cor: BRANCO
Dispositivo: null
Fabricante: null

Dispositivo: 32290926 Fabricante: GV50
Distância Total: 136 Km
Velocidade máxima: 97.0
Velocidade Média: 58.0
Tempo Total Ligado: 4h 30m
Motor Ocioso: 1h 59m
Período: 01/07/2023 00:00 à 01/07/2023 23:59 - Data Emissão: 19/08/2025

01/07/2023 02:57:13	01/07/2023 02:57:21	01/07/2023 02:57:22			0.0	Sim	100%	Online	Posição	rodovia Joao Batista De Sousa Andrade - Vargem Grande Do Sul - Sp	-21.802032	-46.798328
01/07/2023 02:57:43	01/07/2023 02:57:51	01/07/2023 02:57:51			0.0	Sim	100%	Online	Posição	rodovia Joao Batista De Sousa Andrade - Vargem Grande Do Sul - Sp	-21.802032	-46.798328
01/07/2023 02:58:13	01/07/2023 02:58:21	01/07/2023 02:58:21			0.0	Sim	100%	Online	Posição	rodovia Joao Batista De Sousa Andrade - Vargem Grande Do Sul - Sp	-21.802032	-46.798328
01/07/2023 02:58:43	01/07/2023 02:58:51	01/07/2023 02:58:51			0.0	Sim	100%	Online	Posição	rodovia Joao Batista De Sousa Andrade - Vargem Grande Do Sul - Sp	-21.802032	-46.798328
01/07/2023 02:59:13	01/07/2023 02:59:21	01/07/2023 02:59:21			36.0	Sim	100%	Online	Posição	rodovia joao batista de souza andrade - sao roque da fartura - aguas da prata - sp - 13890-000 - brasil	-21.823376	-46.781345
01/07/2023 02:59:43	01/07/2023 02:59:51	01/07/2023 02:59:51			49.0	Sim	100%	Online	Posição	rodovia joao batista de souza andrade - sao roque da fartura - aguas da prata - sp - 13890-000 - brasil	-21.825237	-46.778927
01/07/2023 03:00:13	01/07/2023 03:00:21	01/07/2023 03:00:23			53.0	Sim	100%	Online	Posição	rodovia joao batista de souza andrade - sao roque da fartura - aguas da prata - sp - 13890-000 - brasil	-21.827171	-46.774525
01/07/2023 03:00:43	01/07/2023 03:00:51	01/07/2023 03:00:51			28.0	Sim	100%	Online	Posição	rodovia joao batista de souza andrade - sao roque da fartura - aguas da prata - sp - 13890-000 - brasil	-21.828283	-46.771736
01/07/2023 03:01:13	01/07/2023 03:01:21	01/07/2023 03:01:21			0.0	Sim	100%	Online	Posição	rodovia joao batista de souza andrade - sao roque da fartura - aguas da prata - sp - 13890-000 - brasil	-21.828608	-46.769985
01/07/2023 03:01:43	01/07/2023 03:01:51	01/07/2023 03:01:51			0.0	Sim	100%	Online	Posição	rodovia Joao Batista De Souza Andrade - Sao Roque Da Fartura - Aguas Da Prata - Sp - 13890-000 - Brasil	-21.828608	-46.769985





Relatório posições

Proprietário: TRANSPORTADORA VALE VERDE LTDA.61
Placa: RHB5D38
Marca: DAF
Modelo:
Cor: BRANCO
Dispositivo: null
Fabricante: null

Dispositivo: 32290926 Fabricante: GV50
Distância Total: 136 Km
Velocidade máxima: 97.0
Velocidade Média: 58.0
Tempo Total Ligado: 4h 30m
Motor Ocioso: 1h 59m
Período: 01/07/2023 00:00 à 01/07/2023 23:59 - Data Emissão: 19/08/2025

01/07/2023 03:02:10	01/07/2023 03:02:20	01/07/2023 03:02:21			0.0	Sim	100%	Online	Posição	rodovia Joao Batista De Souza Andrade - Sao Roque Da Fartura - Aguas Da Prata - Sp - 13890-000 - Brasil	-21.828608	-46.769985
01/07/2023 03:02:40	01/07/2023 03:02:50	01/07/2023 03:04:02			0.0	Sim	100%	Online	Posição	rodovia Joao Batista De Souza Andrade - Sao Roque Da Fartura - Aguas Da Prata - Sp - 13890-000 - Brasil	-21.828608	-46.769985
01/07/2023 03:03:13	01/07/2023 03:03:20	01/07/2023 03:04:10			0.0	Sim	100%	Online	Posição	rodovia Joao Batista De Souza Andrade - Sao Roque Da Fartura - Aguas Da Prata - Sp - 13890-000 - Brasil	-21.828608	-46.769985
01/07/2023 03:03:40	01/07/2023 03:03:50	01/07/2023 03:04:12			0.0	Sim	100%	Online	Posição	rodovia Joao Batista De Souza Andrade - Sao Roque Da Fartura - Aguas Da Prata - Sp - 13890-000 - Brasil	-21.828608	-46.769985
01/07/2023 03:04:10	01/07/2023 03:04:20	01/07/2023 03:04:33			0.0	Sim	100%	Online	Posição	rodovia Joao Batista De Souza Andrade - Sao Roque Da Fartura - Aguas Da Prata - Sp - 13890-000 - Brasil	-21.828608	-46.769985
01/07/2023 03:04:40	01/07/2023 03:04:50	01/07/2023 03:04:53			0.0	Sim	100%	Online	Posição	rodovia Joao Batista De Souza Andrade - Sao Roque Da Fartura - Aguas Da Prata - Sp - 13890-000 - Brasil	-21.828608	-46.769985
01/07/2023 03:05:10	01/07/2023 03:05:20	01/07/2023 03:05:26			0.0	Sim	100%	Online	Posição	rodovia Joao Batista De Souza Andrade - Sao Roque Da Fartura - Aguas Da Prata - Sp - 13890-000 - Brasil	-21.828608	-46.769985
01/07/2023 03:05:40	01/07/2023 03:05:50	01/07/2023 03:05:50			0.0	Sim	100%	Online	Posição	rodovia Joao Batista De Souza Andrade - Sao Roque Da Fartura - Aguas Da Prata - Sp - 13890-000 - Brasil	-21.828608	-46.769985
01/07/2023 03:06:10	01/07/2023 03:06:20	01/07/2023 03:06:20			0.0	Sim	100%	Online	Posição	rodovia Joao Batista De Souza Andrade - Sao Roque Da Fartura - Aguas Da Prata - Sp - 13890-000 - Brasil	-21.828608	-46.769985





Relatório posições

Proprietário: TRANSPORTADORA VALE VERDE LTDA.61
Placa: RHB5D38
Marca: DAF
Modelo:
Cor: BRANCO
Dispositivo: null
Fabricante: null

Dispositivo: 32290926 Fabricante: GV50
Distância Total: 136 Km
Velocidade máxima: 97.0
Velocidade Média: 58.0
Tempo Total Ligado: 4h 30m
Motor Ocioso: 1h 59m
Período: 01/07/2023 00:00 à 01/07/2023 23:59 - Data Emissão: 19/08/2025

01/07/2023 03:06:40	01/07/2023 03:06:50	01/07/2023 03:06:50			0.0	Sim	100%	Online	Posição	rodovia Joao Batista De Souza Andrade - Sao Roque Da Fartura - Aguas Da Prata - Sp - 13890-000 - Brasil	-21.828608	-46.769985
01/07/2023 03:07:10	01/07/2023 03:07:20	01/07/2023 03:07:20			0.0	Sim	100%	Online	Posição	rodovia Joao Batista De Souza Andrade - Sao Roque Da Fartura - Aguas Da Prata - Sp - 13890-000 - Brasil	-21.828608	-46.769985
01/07/2023 03:07:40	01/07/2023 03:07:50	01/07/2023 03:07:50			0.0	Sim	100%	Online	Posição	rodovia Joao Batista De Souza Andrade - Sao Roque Da Fartura - Aguas Da Prata - Sp - 13890-000 - Brasil	-21.828608	-46.769985
01/07/2023 03:08:10	01/07/2023 03:08:19	01/07/2023 03:08:25			0.0	Sim	100%	Online	Posição	rodovia Joao Batista De Souza Andrade - Sao Roque Da Fartura - Aguas Da Prata - Sp - 13890-000 - Brasil	-21.828608	-46.769985
01/07/2023 03:08:40	01/07/2023 03:08:49	01/07/2023 03:08:50			0.0	Sim	100%	Online	Posição	rodovia Joao Batista De Souza Andrade - Sao Roque Da Fartura - Aguas Da Prata - Sp - 13890-000 - Brasil	-21.828608	-46.769985
01/07/2023 03:09:10	01/07/2023 03:09:19	01/07/2023 03:09:20			0.0	Sim	100%	Online	Posição	rodovia Joao Batista De Souza Andrade - Sao Roque Da Fartura - Aguas Da Prata - Sp - 13890-000 - Brasil	-21.828608	-46.769985
01/07/2023 03:09:40	01/07/2023 03:09:49	01/07/2023 03:09:53			0.0	Sim	100%	Online	Posição	rodovia Joao Batista De Souza Andrade - Sao Roque Da Fartura - Aguas Da Prata - Sp - 13890-000 - Brasil	-21.828608	-46.769985
01/07/2023 03:10:10	01/07/2023 03:10:19	01/07/2023 03:10:19			0.0	Sim	100%	Online	Posição	rodovia Joao Batista De Souza Andrade - Sao Roque Da Fartura - Aguas Da Prata - Sp - 13890-000 - Brasil	-21.828608	-46.769985
01/07/2023 03:10:40	01/07/2023 03:10:49	01/07/2023 03:10:49			22.0	Sim	100%	Online	Posição	rodovia joao batista de souza andrade - sao roque da fartura - aguas da prata - sp - 13890-000 - brasil	-21.842869	-46.735771





Relatório posições

Proprietário: TRANSPORTADORA VALE VERDE LTDA.61
Placa: RHB5D38
Marca: DAF
Modelo:
Cor: BRANCO
Dispositivo: null
Fabricante: null

Dispositivo: 32290926 Fabricante: GV50
Distância Total: 136 Km
Velocidade máxima: 97.0
Velocidade Média: 58.0
Tempo Total Ligado: 4h 30m
Motor Ocioso: 1h 59m
Período: 01/07/2023 00:00 à 01/07/2023 23:59 - Data Emissão: 19/08/2025

01/07/2023 03:11:10	01/07/2023 03:11:19	01/07/2023 03:11:19			36.0	Sim	100%	Online	Posição	rodovia joao batista de souza andrade - sao roque da fartura - aguas da prata - sp - 13890-000 - brasil	-21.844845	-46.735168
01/07/2023 03:11:40	01/07/2023 03:11:49	01/07/2023 03:11:49			0.0	Sim	100%	Online	Posição	rodovia joao batista de souza andrade - sao roque da fartura - aguas da prata - sp - 13890-000 - brasil	-21.845642	-46.733963
01/07/2023 03:12:10	01/07/2023 03:12:19	01/07/2023 03:12:20			0.0	Sim	100%	Online	Posição	rodovia Joao Batista De Souza Andrade - Sao Roque Da Fartura - Aguas Da Prata - Sp - 13890-000 - Brasil	-21.845642	-46.733963
01/07/2023 03:12:40	01/07/2023 03:12:49	01/07/2023 03:12:50			0.0	Sim	100%	Online	Posição	rodovia Joao Batista De Souza Andrade - Sao Roque Da Fartura - Aguas Da Prata - Sp - 13890-000 - Brasil	-21.845642	-46.733963
01/07/2023 03:13:10	01/07/2023 03:13:19	01/07/2023 03:13:19			0.0	Sim	100%	Online	Posição	rodovia Joao Batista De Souza Andrade - Sao Roque Da Fartura - Aguas Da Prata - Sp - 13890-000 - Brasil	-21.845642	-46.733963
01/07/2023 03:13:40	01/07/2023 03:13:49	01/07/2023 03:13:49			0.0	Sim	100%	Online	Posição	rodovia Joao Batista De Souza Andrade - Sao Roque Da Fartura - Aguas Da Prata - Sp - 13890-000 - Brasil	-21.845642	-46.733963
01/07/2023 03:14:10	01/07/2023 03:14:19	01/07/2023 03:14:19			0.0	Sim	100%	Online	Posição	rodovia Joao Batista De Souza Andrade - Sao Roque Da Fartura - Aguas Da Prata - Sp - 13890-000 - Brasil	-21.845642	-46.733963
01/07/2023 03:14:40	01/07/2023 03:14:48	01/07/2023 03:14:49			0.0	Sim	100%	Online	Posição	rodovia Joao Batista De Souza Andrade - Sao Roque Da Fartura - Aguas Da Prata - Sp - 13890-000 - Brasil	-21.845642	-46.733963
01/07/2023 03:15:10	01/07/2023 03:15:18	01/07/2023 03:15:23			0.0	Sim	100%	Online	Posição	rodovia Joao Batista De Souza Andrade - Sao Roque Da Fartura - Aguas Da Prata - Sp - 13890-000 - Brasil	-21.845642	-46.733963





Relatório posições

Proprietário: TRANSPORTADORA VALE VERDE LTDA.61
Placa: RHB5D38
Marca: DAF
Modelo:
Cor: BRANCO
Dispositivo: null
Fabricante: null

Dispositivo: 32290926 Fabricante: GV50
Distância Total: 136 Km
Velocidade máxima: 97.0
Velocidade Média: 58.0
Tempo Total Ligado: 4h 30m
Motor Ocioso: 1h 59m
Período: 01/07/2023 00:00 à 01/07/2023 23:59 - Data Emissão: 19/08/2025

01/07/2023 03:16:10	01/07/2023 03:16:10	01/07/2023 03:23:11			0.0	Sim	100%	Offline	Posição	rodovia joao batista de souza andrade - sao roque da fartura - aguas da prata - sp - 13890-000 - brasil	-21.845642	-46.733963
01/07/2023 03:16:40	01/07/2023 03:16:40	01/07/2023 03:23:12			0.0	Sim	100%	Offline	Posição	rodovia joao batista de souza andrade - sao roque da fartura - aguas da prata - sp - 13890-000 - brasil	-21.845642	-46.733963
01/07/2023 03:17:10	01/07/2023 03:17:10	01/07/2023 03:23:16			0.0	Sim	100%	Offline	Posição	rodovia joao batista de souza andrade - sao roque da fartura - aguas da prata - sp - 13890-000 - brasil	-21.845642	-46.733963
01/07/2023 03:17:40	01/07/2023 03:17:40	01/07/2023 03:23:19			0.0	Sim	100%	Offline	Posição	rodovia joao batista de souza andrade - sao roque da fartura - aguas da prata - sp - 13890-000 - brasil	-21.845642	-46.733963
01/07/2023 03:18:10	01/07/2023 03:18:10	01/07/2023 03:23:20			0.0	Sim	100%	Offline	Posição	rodovia joao batista de souza andrade - sao roque da fartura - aguas da prata - sp - 13890-000 - brasil	-21.845642	-46.733963
01/07/2023 03:18:40	01/07/2023 03:18:40	01/07/2023 03:23:21			0.0	Sim	100%	Offline	Posição	rodovia joao batista de souza andrade - sao roque da fartura - aguas da prata - sp - 13890-000 - brasil	-21.845642	-46.733963
01/07/2023 03:19:10	01/07/2023 03:19:10	01/07/2023 03:23:22			0.0	Sim	100%	Offline	Posição	rodovia joao batista de souza andrade - sao roque da fartura - aguas da prata - sp - 13890-000 - brasil	-21.845642	-46.733963
01/07/2023 03:19:40	01/07/2023 03:19:40	01/07/2023 03:23:22			0.0	Sim	100%	Offline	Posição	rodovia joao batista de souza andrade - sao roque da fartura - aguas da prata - sp - 13890-000 - brasil	-21.845642	-46.733963
01/07/2023 03:20:10	01/07/2023 03:20:10	01/07/2023 03:23:29			0.0	Sim	100%	Offline	Posição	rodovia joao batista de souza andrade - sao roque da fartura - aguas da prata - sp - 13890-000 - brasil	-21.845642	-46.733963





Relatório posições

Proprietário: TRANSPORTADORA VALE VERDE LTDA.61
Placa: RHB5D38
Marca: DAF
Modelo:
Cor: BRANCO
Dispositivo: null
Fabricante: null

Dispositivo: 32290926 Fabricante: GV50
Distância Total: 136 Km
Velocidade máxima: 97.0
Velocidade Média: 58.0
Tempo Total Ligado: 4h 30m
Motor Ocioso: 1h 59m
Período: 01/07/2023 00:00 à 01/07/2023 23:59 - Data Emissão: 19/08/2025

01/07/2023 03:20:37	01/07/2023 03:20:37	01/07/2023 03:23:49			0.0	Sim	100%	Offline	Posição	rodovia joao batista de souza andrade - sao roque da fartura - aguas da prata - sp - 13890-000 - brasil	-21.845642	-46.733963
01/07/2023 03:21:07	01/07/2023 03:21:07	01/07/2023 03:23:52			0.0	Sim	100%	Offline	Posição	rodovia joao batista de souza andrade - sao roque da fartura - aguas da prata - sp - 13890-000 - brasil	-21.845642	-46.733963
01/07/2023 03:21:37	01/07/2023 03:21:37	01/07/2023 03:23:52			0.0	Sim	100%	Offline	Posição	rodovia joao batista de souza andrade - sao roque da fartura - aguas da prata - sp - 13890-000 - brasil	-21.845642	-46.733963
01/07/2023 03:22:05	01/07/2023 03:22:06	01/07/2023 03:23:05			3.0	Sim	100%	Online	Posição.	rodovia Joao Batista De Souza Andrade - Sao Roque Da Fartura - Aguas Da Prata - Sp - 13890-000 - Brasil	-21.842413	-46.68536
01/07/2023 03:22:05	01/07/2023 03:22:06	01/07/2023 03:23:06			3.0	Sim	100%	Online	Posição	rodovia joao batista de souza andrade - sao roque da fartura - aguas da prata - sp - 13890-000 - brasil	-21.842413	-46.68536
01/07/2023 03:22:08	01/07/2023 03:22:09	01/07/2023 03:23:06			7.0	Sim	100%	Online	Posição	rodovia joao batista de souza andrade - sao roque da fartura - aguas da prata - sp - 13890-000 - brasil	-21.842607	-46.685127
01/07/2023 03:22:27	01/07/2023 03:22:36	01/07/2023 03:23:07			37.0	Sim	100%	Online	Posição	rodovia joao batista de souza andrade - sao roque da fartura - aguas da prata - sp - 13890-000 - brasil	-21.843651	-46.683743
01/07/2023 03:22:57	01/07/2023 03:23:06	01/07/2023 03:23:08			0.0	Sim	100%	Online	Posição	rodovia joao batista de souza andrade - sao roque da fartura - aguas da prata - sp - 13890-000 - brasil	-21.843981	-46.683311
01/07/2023 03:23:27	01/07/2023 03:23:36	01/07/2023 03:23:50			0.0	Sim	100%	Online	Posição	rodovia Joao Batista De Souza Andrade - Sao Roque Da Fartura - Aguas Da Prata - Sp - 13890-000 - Brasil	-21.843981	-46.683311





Relatório posições

Proprietário: TRANSPORTADORA VALE VERDE LTDA.61
Placa: RHB5D38
Marca: DAF
Modelo:
Cor: BRANCO
Dispositivo: null
Fabricante: null

Dispositivo: 32290926 Fabricante: GV50
Distância Total: 136 Km
Velocidade máxima: 97.0
Velocidade Média: 58.0
Tempo Total Ligado: 4h 30m
Motor Ocioso: 1h 59m
Período: 01/07/2023 00:00 à 01/07/2023 23:59 - Data Emissão: 19/08/2025

01/07/2023 03:23:57	01/07/2023 03:24:06	01/07/2023 03:24:07			0.0	Sim	100%	Online	Posição	rodovia Joao Batista De Souza Andrade - Sao Roque Da Fartura - Aguas Da Prata - Sp - 13890- 000 - Brasil	-21.843981	-46.683311
01/07/2023 03:24:27	01/07/2023 03:24:36	01/07/2023 03:24:36			0.0	Sim	100%	Online	Posição	rodovia Joao Batista De Souza Andrade - Sao Roque Da Fartura - Aguas Da Prata - Sp - 13890- 000 - Brasil	-21.843981	-46.683311
01/07/2023 03:24:57	01/07/2023 03:25:06	01/07/2023 03:25:07			0.0	Sim	100%	Online	Posição	rodovia Joao Batista De Souza Andrade - Sao Roque Da Fartura - Aguas Da Prata - Sp - 13890- 000 - Brasil	-21.843981	-46.683311
01/07/2023 03:25:27	01/07/2023 03:25:36	01/07/2023 03:25:37			0.0	Sim	100%	Online	Posição	rodovia Joao Batista De Souza Andrade - Sao Roque Da Fartura - Aguas Da Prata - Sp - 13890- 000 - Brasil	-21.843981	-46.683311
01/07/2023 03:25:57	01/07/2023 03:26:06	01/07/2023 03:26:07			0.0	Sim	100%	Online	Posição	rodovia Joao Batista De Souza Andrade - Sao Roque Da Fartura - Aguas Da Prata - Sp - 13890- 000 - Brasil	-21.843981	-46.683311
01/07/2023 03:26:27	01/07/2023 03:26:36	01/07/2023 03:26:38			0.0	Sim	100%	Online	Posição	rodovia Joao Batista De Souza Andrade - Sao Roque Da Fartura - Aguas Da Prata - Sp - 13890- 000 - Brasil	-21.843981	-46.683311
01/07/2023 03:26:57	01/07/2023 03:27:06	01/07/2023 03:27:06			0.0	Sim	100%	Online	Posição	rodovia Joao Batista De Souza Andrade - Sao Roque Da Fartura - Aguas Da Prata - Sp - 13890- 000 - Brasil	-21.843981	-46.683311
01/07/2023 03:27:27	01/07/2023 03:27:36	01/07/2023 03:27:36			0.0	Sim	100%	Online	Posição	rodovia Joao Batista De Souza Andrade - Sao Roque Da Fartura - Aguas Da Prata - Sp - 13890- 000 - Brasil	-21.843981	-46.683311
01/07/2023 03:27:57	01/07/2023 03:28:05	01/07/2023 03:28:06			0.0	Sim	100%	Online	Posição	rodovia Joao Batista De Souza Andrade - Sao Roque Da Fartura - Aguas Da Prata - Sp - 13890- 000 - Brasil	-21.843981	-46.683311





Relatório posições

Proprietário: TRANSPORTADORA VALE VERDE LTDA.61
Placa: RHB5D38
Marca: DAF
Modelo:
Cor: BRANCO
Dispositivo: null
Fabricante: null

Dispositivo: 32290926 Fabricante: GV50
Distância Total: 136 Km
Velocidade máxima: 97.0
Velocidade Média: 58.0
Tempo Total Ligado: 4h 30m
Motor Ocioso: 1h 59m
Período: 01/07/2023 00:00 à 01/07/2023 23:59 - Data Emissão: 19/08/2025

01/07/2023 03:28:27	01/07/2023 03:28:35	01/07/2023 03:28:36			0.0	Sim	100%	Online	Posição	rodovia Joao Batista De Souza Andrade - Sao Roque Da Fartura - Aguas Da Prata - Sp - 13890- 000 - Brasil	-21.843981	-46.683311
01/07/2023 03:28:57	01/07/2023 03:29:05	01/07/2023 03:29:06			49.0	Sim	100%	Online	Posição	rodovia do contorno - pocos de caldas - mg - 37718-000 - brasil	-21.839449	-46.663551
01/07/2023 03:29:27	01/07/2023 03:29:35	01/07/2023 03:29:36			44.0	Sim	100%	Online	Posição	rodovia do contorno - pocos de caldas - mg - 37718-000 - brasil	-21.83757	-46.660305
01/07/2023 03:29:57	01/07/2023 03:30:05	01/07/2023 03:30:06			52.0	Sim	100%	Online	Posição	rodovia do contorno - pocos de caldas - mg - 37718-000 - brasil	-21.835819	-46.656349
01/07/2023 03:30:27	01/07/2023 03:30:35	01/07/2023 03:30:35			39.0	Sim	100%	Online	Posição	rodovia geraldo martins costa - pocos de caldas - mg	-21.834364	-46.653057
01/07/2023 03:30:57	01/07/2023 03:31:05	01/07/2023 03:31:06			49.0	Sim	100%	Online	Posição	rodovia geraldo martins costa - pocos de caldas - mg	-21.833544	-46.649445
01/07/2023 03:31:27	01/07/2023 03:31:35	01/07/2023 03:31:35			0.0	Sim	100%	Online	Posição	rodovia geraldo martins costa - pocos de caldas - mg	-21.833467	-46.649197
01/07/2023 03:31:57	01/07/2023 03:32:05	01/07/2023 03:32:07			0.0	Sim	100%	Online	Posição	rodovia Geraldo Martins Costa - Pocos De Caldas - Mg	-21.833467	-46.649197
01/07/2023 03:32:27	01/07/2023 03:32:35	01/07/2023 03:32:35			0.0	Sim	100%	Online	Posição	rodovia Geraldo Martins Costa - Pocos De Caldas - Mg	-21.833467	-46.649197
01/07/2023 03:32:57	01/07/2023 03:33:05	01/07/2023 03:33:06			0.0	Sim	100%	Online	Posição	rodovia Geraldo Martins Costa - Pocos De Caldas - Mg	-21.833467	-46.649197
01/07/2023 03:33:27	01/07/2023 03:33:35	01/07/2023 03:33:35			33.0	Sim	100%	Online	Posição	rodovia geraldo martins costa - pocos de caldas - mg	-21.836529	-46.633858
01/07/2023 03:33:57	01/07/2023 03:34:05	01/07/2023 03:34:05			20.0	Sim	100%	Online	Posição	av. geraldo martins costa - bortolan sul - pocos de caldas - mg - brazil	-21.837729	-46.632233
01/07/2023 03:34:27	01/07/2023 03:34:34	01/07/2023 03:34:35			16.0	Sim	100%	Online	Posição	av. geraldo martins costa - bortolan sul - pocos de caldas - mg - brazil	-21.838385	-46.630913





Relatório posições

Proprietário: TRANSPORTADORA VALE VERDE LTDA.61
Placa: RHB5D38
Marca: DAF
Modelo:
Cor: BRANCO
Dispositivo: null
Fabricante: null

Dispositivo: 32290926 Fabricante: GV50
Distância Total: 136 Km
Velocidade máxima: 97.0
Velocidade Média: 58.0
Tempo Total Ligado: 4h 30m
Motor Ocioso: 1h 59m
Período: 01/07/2023 00:00 à 01/07/2023 23:59 - Data Emissão: 19/08/2025





























01/07/2023 03:34:54	01/07/2023 03:35:04	01/07/2023 03:35:08			40.0	Sim	100%	Online	Posição	rodovia geraldo martins costa - pocos de caldas - mg	-21.839388	-46.629337
01/07/2023 03:35:24	01/07/2023 03:35:34	01/07/2023 03:35:36			0.0	Sim	100%	Online	Posição	rodovia geraldo martins costa - pocos de caldas - mg	-21.840588	-46.626392
01/07/2023 03:35:54	01/07/2023 03:36:04	01/07/2023 03:36:05			42.0	Sim	100%	Online	Posição	rodovia geraldo martins costa - pocos de caldas - mg	-21.84127	-46.62151
01/07/2023 03:36:24	01/07/2023 03:36:34	01/07/2023 03:36:39			34.0	Sim	100%	Online	Posição	rodovia geraldo martins costa - pocos de caldas - mg	-21.841757	-46.61879
01/07/2023 03:36:54	01/07/2023 03:37:04	01/07/2023 03:37:05			45.0	Sim	100%	Online	Posição	rodovia geraldo martins costa - pocos de caldas - mg	-21.840969	-46.615814
01/07/2023 03:37:24	01/07/2023 03:37:34	01/07/2023 03:37:36			54.0	Sim	100%	Online	Posição	rodovia geraldo martins costa - pocos de caldas - mg	-21.841272	-46.611679
01/07/2023 03:37:54	01/07/2023 03:38:04	01/07/2023 03:38:04			47.0	Sim	100%	Online	Posição	rodovia geraldo martins costa - pocos de caldas - mg	-21.842142	-46.607559
01/07/2023 03:38:24	01/07/2023 03:38:34	01/07/2023 03:38:34			61.0	Sim	100%	Online	Posição	rodovia geraldo martins costa - pocos de caldas - mg	-21.84017	-46.603954
01/07/2023 03:38:54	01/07/2023 03:39:04	01/07/2023 03:39:04			56.0	Sim	100%	Online	Posição	rodovia geraldo martins costa - pocos de caldas - mg	-21.836931	-46.600964
01/07/2023 03:39:24	01/07/2023 03:39:34	01/07/2023 03:39:34			41.0	Sim	100%	Online	Posição	rodovia geraldo martins costa - pocos de caldas - mg	-21.83465	-46.59845
01/07/2023 03:39:54	01/07/2023 03:40:04	01/07/2023 03:40:04			0.0	Sim	100%	Online	Posição	rodovia geraldo martins costa - pocos de caldas - mg	-21.834829	-46.595242
01/07/2023 03:40:24	01/07/2023 03:40:33	01/07/2023 03:40:34			51.0	Sim	100%	Online	Posição	rodovia geraldo martins costa - pocos de caldas - mg	-21.836443	-46.591293
01/07/2023 03:40:54	01/07/2023 03:41:03	01/07/2023 03:41:04			50.0	Sim	100%	Online	Posição	rodovia geraldo martins costa - pocos de caldas - mg	-21.836338	-46.587158
01/07/2023 03:41:24	01/07/2023 03:41:33	01/07/2023 03:41:34			33.0	Sim	100%	Online	Posição	rodovia geraldo martins costa - pocos de caldas - mg	-21.837135	-46.583904



Relatório posições

Proprietário: TRANSPORTADORA VALE VERDE LTDA.61
 Placa: RHB5D38
 Marca: DAF
 Modelo:
 Cor: BRANCO
 Dispositivo: null
 Fabricante: null





























Dispositivo: 32290926 Fabricante: GV50
 Distância Total: 136 Km
 Velocidade máxima: 97.0
 Velocidade Média: 58.0
 Tempo Total Ligado: 4h 30m
 Motor Ocioso: 1h 59m
 Período: 01/07/2023 00:00 à 01/07/2023 23:59 - Data Emissão: 19/08/2025

01/07/2023 03:41:54	01/07/2023 03:42:03	01/07/2023 03:42:04			39.0	Sim	100%	Online	Posição	rodovia geraldo martins costa - pocos de caldas - mg	-21.837215	-46.581001
01/07/2023 03:42:24	01/07/2023 03:42:33	01/07/2023 03:42:33			44.0	Sim	100%	Online	Posição	rodovia geraldo martins costa - pocos de caldas - mg	-21.836931	-46.577595
01/07/2023 03:42:54	01/07/2023 03:43:03	01/07/2023 03:43:03			34.0	Sim	100%	Online	Posição	rodovia geraldo martins costa - pocos de caldas - mg	-21.836649	-46.574654
01/07/2023 03:43:24	01/07/2023 03:43:33	01/07/2023 03:43:40			39.0	Sim	100%	Online	Posição	rodovia geraldo martins costa - pocos de caldas - mg	-21.835089	-46.572483
01/07/2023 03:43:54	01/07/2023 03:44:03	01/07/2023 03:44:03			0.0	Sim	100%	Online	Posição	rodovia geraldo martins costa - pocos de caldas - mg	-21.834284	-46.57259
01/07/2023 03:44:24	01/07/2023 03:44:33	01/07/2023 03:44:33			0.0	Sim	100%	Online	Posição	rodovia Geraldo Martins Costa - Pocos De Caldas - Mg	-21.834284	-46.57259
01/07/2023 03:44:54	01/07/2023 03:45:03	01/07/2023 03:45:03			45.0	Sim	100%	Online	Posição	rodovia geraldo martins costa - pocos de caldas - mg	-21.828793	-46.570839
01/07/2023 03:45:24	01/07/2023 03:45:33	01/07/2023 03:45:33			66.0	Sim	100%	Online	Posição	rodovia geraldo martins costa - pocos de caldas - mg	-21.826435	-46.567223
01/07/2023 03:45:54	01/07/2023 03:46:03	01/07/2023 03:46:03			0.0	Sim	100%	Online	Posição	rodovia geraldo martins costa - pocos de caldas - mg	-21.82563	-46.566639
01/07/2023 03:46:24	01/07/2023 03:46:33	01/07/2023 03:46:39			0.0	Sim	100%	Online	Posição	rodovia Geraldo Martins Costa - Pocos De Caldas - Mg	-21.82563	-46.566639
01/07/2023 03:46:54	01/07/2023 03:47:02	01/07/2023 03:47:07			56.0	Sim	100%	Online	Posição	rodovia geraldo martins costa - pocos de caldas - mg	-21.821156	-46.557373
01/07/2023 03:47:24	01/07/2023 03:47:32	01/07/2023 03:47:34			47.0	Sim	100%	Online	Posição	rodovia geraldo martins costa - pocos de caldas - mg	-21.820845	-46.552982
01/07/2023 03:47:54	01/07/2023 03:48:02	01/07/2023 03:48:03			15.0	Sim	100%	Online	Posição	avenida alcoa - pocos de caldas - mg	-21.820976	-46.551537
01/07/2023 03:48:24	01/07/2023 03:48:32	01/07/2023 03:48:37			34.0	Sim	100%	Online	Posição	avenida vereador edmundo cardillo - pocos de caldas - mg	-21.819481	-46.550751

Relatório posições

Proprietário: TRANSPORTADORA VALE VERDE LTDA.61
 Placa: RHB5D38
 Marca: DAF
 Modelo:
 Cor: BRANCO
 Dispositivo: null
 Fabricante: null

Dispositivo: 32290926 Fabricante: GV50
 Distância Total: 136 Km
 Velocidade máxima: 97.0
 Velocidade Média: 58.0
 Tempo Total Ligado: 4h 30m
 Motor Ocioso: 1h 59m
 Período: 01/07/2023 00:00 à 01/07/2023 23:59 - Data Emissão: 19/08/2025

01/07/2023 03:48:54	01/07/2023 03:49:02	01/07/2023 03:49:02			0.0	Sim	100%	Online	Posição	avenida vereador edmundo cardillo - pocos de caldas - mg	-21.817657	-46.550415
01/07/2023 03:49:24	01/07/2023 03:49:32	01/07/2023 03:49:33			15.0	Sim	100%	Online	Posição	avenida vereador edmundo cardillo - pocos de caldas - mg	-21.81542	-46.552193
01/07/2023 03:49:54	01/07/2023 03:50:02	01/07/2023 03:50:03			0.0	Sim	100%	Online	Posição	avenida Vereador Edmundo Cardillo - Pocos De Caldas - Mg	-21.815311	-46.552303
01/07/2023 03:50:24	01/07/2023 03:50:32	01/07/2023 03:50:32			0.0	Sim	100%	Online	Posição	avenida Vereador Edmundo Cardillo - Pocos De Caldas - Mg	-21.815311	-46.552303
01/07/2023 03:50:54	01/07/2023 03:51:02	01/07/2023 03:51:06			0.0	Sim	100%	Online	Posição	avenida Vereador Edmundo Cardillo - Pocos De Caldas - Mg	-21.815311	-46.552303
01/07/2023 03:51:24	01/07/2023 03:51:32	01/07/2023 03:51:32			0.0	Sim	100%	Online	Posição	avenida Vereador Edmundo Cardillo - Pocos De Caldas - Mg	-21.815311	-46.552303
01/07/2023 03:51:54	01/07/2023 03:52:02	01/07/2023 03:52:02			0.0	Sim	100%	Online	Posição	avenida Vereador Edmundo Cardillo - Pocos De Caldas - Mg	-21.815311	-46.552303
01/07/2023 03:52:24	01/07/2023 03:52:32	01/07/2023 03:52:32			0.0	Sim	100%	Online	Posição	avenida Vereador Edmundo Cardillo - Pocos De Caldas - Mg	-21.815311	-46.552303
01/07/2023 03:52:54	01/07/2023 03:53:01	01/07/2023 03:53:02			0.0	Sim	100%	Online	Posição	avenida Vereador Edmundo Cardillo - Pocos De Caldas - Mg	-21.815311	-46.552303
01/07/2023 03:53:24	01/07/2023 03:53:31	01/07/2023 03:53:32			0.0	Sim	100%	Online	Posição	avenida Vereador Edmundo Cardillo - Pocos De Caldas - Mg	-21.815311	-46.552303
01/07/2023 03:53:51	01/07/2023 03:54:01	01/07/2023 03:54:02			0.0	Sim	100%	Online	Posição	avenida Vereador Edmundo Cardillo - Pocos De Caldas - Mg	-21.815311	-46.552303
01/07/2023 03:54:21	01/07/2023 03:54:31	01/07/2023 03:54:32			0.0	Sim	100%	Online	Posição	avenida Vereador Edmundo Cardillo - Pocos De Caldas - Mg	-21.815311	-46.552303
01/07/2023 03:54:51	01/07/2023 03:55:01	01/07/2023 03:55:01			0.0	Sim	100%	Online	Posição	avenida Vereador Edmundo Cardillo - Pocos De Caldas - Mg	-21.815311	-46.552303
01/07/2023 03:55:21	01/07/2023 03:55:31	01/07/2023 03:55:31			0.0	Sim	100%	Online	Posição	avenida Vereador Edmundo Cardillo - Pocos De Caldas - Mg	-21.815311	-46.552303

Relatório posições

Proprietário: TRANSPORTADORA VALE VERDE LTDA.61

Placa: RHB5D38

Marca: DAF

Modelo:

Cor: BRANCO

Dispositivo: null

Fabricante: null

Dispositivo: 32290926 Fabricante: GV50

Distância Total: 136 Km





























Velocidade máxima: 97.0

Velocidade Média: 58.0

Tempo Total Ligado: 4h 30m

Motor Ocioso: 1h 59m

Período: 01/07/2023 00:00 à 01/07/2023 23:59 - Data Emissão: 19/08/2025

01/07/2023 03:55:51	01/07/2023 03:56:01	01/07/2023 03:56:01			0.0	Sim	100%	Online	Posição	avenida Vereador Edmundo Cardillo - Pocos De Caldas - Mg	-21.815311	-46.552303
01/07/2023 03:56:21	01/07/2023 03:56:31	01/07/2023 03:56:31			0.0	Sim	100%	Online	Posição	avenida Vereador Edmundo Cardillo - Pocos De Caldas - Mg	-21.815311	-46.552303
01/07/2023 03:56:51	01/07/2023 03:57:01	01/07/2023 03:57:01			0.0	Sim	100%	Online	Posição	avenida Vereador Edmundo Cardillo - Pocos De Caldas - Mg	-21.815311	-46.552303
01/07/2023 03:57:21	01/07/2023 03:57:31	01/07/2023 03:57:31			0.0	Sim	100%	Online	Posição	avenida Vereador Edmundo Cardillo - Pocos De Caldas - Mg	-21.815311	-46.552303
01/07/2023 03:57:51	01/07/2023 03:58:01	01/07/2023 03:58:01			0.0	Sim	100%	Online	Posição	avenida Vereador Edmundo Cardillo - Pocos De Caldas - Mg	-21.815311	-46.552303
01/07/2023 03:58:21	01/07/2023 03:58:31	01/07/2023 03:58:31			0.0	Sim	100%	Online	Posição	avenida Vereador Edmundo Cardillo - Pocos De Caldas - Mg	-21.815311	-46.552303
01/07/2023 03:58:51	01/07/2023 03:59:01	01/07/2023 03:59:02			0.0	Sim	100%	Online	Posição	avenida Vereador Edmundo Cardillo - Pocos De Caldas - Mg	-21.815311	-46.552303
01/07/2023 03:59:21	01/07/2023 03:59:30	01/07/2023 03:59:31			0.0	Sim	100%	Online	Posição	avenida Vereador Edmundo Cardillo - Pocos De Caldas - Mg	-21.815311	-46.552303
01/07/2023 03:59:51	01/07/2023 04:00:00	01/07/2023 04:00:03			0.0	Sim	100%	Online	Posição	avenida Vereador Edmundo Cardillo - Pocos De Caldas - Mg	-21.815311	-46.552303
01/07/2023 04:00:21	01/07/2023 04:00:30	01/07/2023 04:00:31			0.0	Sim	100%	Online	Posição	avenida Vereador Edmundo Cardillo - Pocos De Caldas - Mg	-21.815311	-46.552303
01/07/2023 04:00:51	01/07/2023 04:01:00	01/07/2023 04:01:07			0.0	Sim	100%	Online	Posição	avenida Vereador Edmundo Cardillo - Pocos De Caldas - Mg	-21.815311	-46.552303
01/07/2023 04:01:21	01/07/2023 04:01:30	01/07/2023 04:01:30			0.0	Sim	100%	Online	Posição	avenida Vereador Edmundo Cardillo - Pocos De Caldas - Mg	-21.815311	-46.552303
01/07/2023 04:01:51	01/07/2023 04:02:00	01/07/2023 04:02:04			0.0	Sim	100%	Online	Posição	avenida Vereador Edmundo Cardillo - Pocos De Caldas - Mg	-21.815311	-46.552303
01/07/2023 04:02:21	01/07/2023 04:02:30	01/07/2023 04:02:30			0.0	Sim	100%	Online	Posição	avenida Vereador Edmundo Cardillo - Pocos De Caldas - Mg	-21.815311	-46.552303

Relatório posições

Proprietário: TRANSPORTADORA VALE VERDE LTDA.61

Placa: RHB5D38

Marca: DAF

Modelo:

Cor: BRANCO

Dispositivo: null

Fabricante: null

Dispositivo: 32290926 Fabricante: GV50

Distância Total: 136 Km





























Velocidade máxima: 97.0

Velocidade Média: 58.0

Tempo Total Ligado: 4h 30m

Motor Ocioso: 1h 59m





























Período: 01/07/2023 00:00 à 01/07/2023 23:59 - Data Emissão: 19/08/2025

01/07/2023 04:02:51	01/07/2023 04:03:00	01/07/2023 04:03:00			0.0	Sim	100%	Online	Posição	avenida Vereador Edmundo Cardillo - Pocos De Caldas - Mg	-21.815311	-46.552303
01/07/2023 04:03:03	01/07/2023 04:03:03	01/07/2023 04:03:04			0.0	Sim	100%	Online	Posição.	avenida Vereador Edmundo Cardillo - Pocos De Caldas - Mg	-21.815311	-46.552303
01/07/2023 04:03:21	01/07/2023 04:03:30	01/07/2023 04:03:40			0.0	Sim	100%	Online	Posição	avenida Vereador Edmundo Cardillo - Pocos De Caldas - Mg	-21.815311	-46.552303
01/07/2023 04:03:51	01/07/2023 04:04:00	01/07/2023 04:04:04			0.0	Sim	100%	Online	Posição	avenida Vereador Edmundo Cardillo - Pocos De Caldas - Mg	-21.815311	-46.552303
01/07/2023 04:04:21	01/07/2023 04:04:30	01/07/2023 04:04:31			0.0	Sim	100%	Online	Posição	avenida Vereador Edmundo Cardillo - Pocos De Caldas - Mg	-21.815311	-46.552303
01/07/2023 04:04:51	01/07/2023 04:05:00	01/07/2023 04:05:00			0.0	Sim	100%	Online	Posição	avenida Vereador Edmundo Cardillo - Pocos De Caldas - Mg	-21.815311	-46.552303
01/07/2023 04:05:21	01/07/2023 04:05:29	01/07/2023 04:05:34			0.0	Sim	100%	Online	Posição	avenida Vereador Edmundo Cardillo - Pocos De Caldas - Mg	-21.815311	-46.552303
01/07/2023 04:05:51	01/07/2023 04:05:59	01/07/2023 04:06:00			0.0	Sim	100%	Online	Posição	avenida Vereador Edmundo Cardillo - Pocos De Caldas - Mg	-21.815311	-46.552303
01/07/2023 04:06:21	01/07/2023 04:06:29	01/07/2023 04:06:36			0.0	Sim	100%	Online	Posição	avenida Vereador Edmundo Cardillo - Pocos De Caldas - Mg	-21.815311	-46.552303
01/07/2023 04:06:51	01/07/2023 04:06:59	01/07/2023 04:07:00			0.0	Sim	100%	Online	Posição	avenida Vereador Edmundo Cardillo - Pocos De Caldas - Mg	-21.815311	-46.552303
01/07/2023 04:07:21	01/07/2023 04:07:29	01/07/2023 04:07:29			0.0	Sim	100%	Online	Posição	avenida Vereador Edmundo Cardillo - Pocos De Caldas - Mg	-21.815311	-46.552303
01/07/2023 04:07:51	01/07/2023 04:07:59	01/07/2023 04:07:59			0.0	Sim	100%	Online	Posição	avenida Vereador Edmundo Cardillo - Pocos De Caldas - Mg	-21.815311	-46.552303
01/07/2023 04:08:21	01/07/2023 04:08:29	01/07/2023 04:08:29			0.0	Sim	100%	Online	Posição	avenida Vereador Edmundo Cardillo - Pocos De Caldas - Mg	-21.815311	-46.552303
01/07/2023 04:08:51	01/07/2023 04:08:59	01/07/2023 04:08:59			0.0	Sim	100%	Online	Posição	avenida Vereador Edmundo Cardillo - Pocos De Caldas - Mg	-21.815311	-46.552303

Relatório posições

Proprietário: TRANSPORTADORA VALE VERDE LTDA.61
 Placa: RHB5D38
 Marca: DAF
 Modelo:
 Cor: BRANCO
 Dispositivo: null
 Fabricante: null

Dispositivo: 32290926 Fabricante: GV50
 Distância Total: 136 Km
 Velocidade máxima: 97.0
 Velocidade Média: 58.0
 Tempo Total Ligado: 4h 30m
 Motor Ocioso: 1h 59m
 Período: 01/07/2023 00:00 à 01/07/2023 23:59 - Data Emissão: 19/08/2025

01/07/2023 04:09:21	01/07/2023 04:09:29	01/07/2023 04:09:29			0.0	Sim	100%	Online	Posição	avenida Vereador Edmundo Cardillo - Pocos De Caldas - Mg	-21.815311	-46.552303
01/07/2023 04:09:51	01/07/2023 04:09:59	01/07/2023 04:09:59			0.0	Sim	100%	Online	Posição	avenida Vereador Edmundo Cardillo - Pocos De Caldas - Mg	-21.815311	-46.552303
01/07/2023 04:10:21	01/07/2023 04:10:29	01/07/2023 04:10:29			0.0	Sim	100%	Online	Posição	avenida Vereador Edmundo Cardillo - Pocos De Caldas - Mg	-21.815311	-46.552303
01/07/2023 04:10:51	01/07/2023 04:10:59	01/07/2023 04:10:59			0.0	Sim	100%	Online	Posição	avenida Vereador Edmundo Cardillo - Pocos De Caldas - Mg	-21.815311	-46.552303
01/07/2023 04:11:21	01/07/2023 04:11:29	01/07/2023 04:11:31			0.0	Sim	100%	Online	Posição	avenida Vereador Edmundo Cardillo - Pocos De Caldas - Mg	-21.815311	-46.552303
01/07/2023 04:11:51	01/07/2023 04:11:58	01/07/2023 04:12:01			0.0	Sim	100%	Online	Posição	avenida Vereador Edmundo Cardillo - Pocos De Caldas - Mg	-21.815311	-46.552303
01/07/2023 04:12:18	01/07/2023 04:12:28	01/07/2023 04:12:31			0.0	Sim	100%	Online	Posição	avenida Vereador Edmundo Cardillo - Pocos De Caldas - Mg	-21.815311	-46.552303
01/07/2023 04:12:48	01/07/2023 04:12:58	01/07/2023 04:13:02			0.0	Sim	100%	Online	Posição	avenida Vereador Edmundo Cardillo - Pocos De Caldas - Mg	-21.815311	-46.552303
01/07/2023 04:13:15	01/07/2023 04:13:17	01/07/2023 04:13:21			0.0	Sim	100%	Online	Ignição Off	avenida Vereador Edmundo Cardillo - Pocos De Caldas - Mg	-21.815311	-46.552303
01/07/2023 04:13:15	01/07/2023 04:13:19	01/07/2023 04:13:23			0.0	Sim	100%	Online	Ignição On: A08V17	avenida Vereador Edmundo Cardillo - Pocos De Caldas - Mg	-21.815311	-46.552303
01/07/2023 04:13:19	01/07/2023 04:13:20	01/07/2023 04:13:25			0.0	Sim	100%	Online	Posição	avenida Vereador Edmundo Cardillo - Pocos De Caldas - Mg	-21.815338	-46.552254
01/07/2023 04:13:49	01/07/2023 04:13:58	01/07/2023 04:14:02			0.0	Sim	100%	Online	Posição	avenida Vereador Edmundo Cardillo - Pocos De Caldas - Mg	-21.815338	-46.552254
01/07/2023 04:14:19	01/07/2023 04:14:28	01/07/2023 04:14:28			0.0	Sim	100%	Online	Posição	avenida Vereador Edmundo Cardillo - Pocos De Caldas - Mg	-21.815338	-46.552254
01/07/2023 04:14:49	01/07/2023 04:14:58	01/07/2023 04:14:58			0.0	Sim	100%	Online	Posição	avenida Vereador Edmundo Cardillo - Pocos De Caldas - Mg	-21.815338	-46.552254

Relatório posições

Proprietário: TRANSPORTADORA VALE VERDE LTDA.61

Placa: RHB5D38

Marca: DAF

Modelo:

Cor: BRANCO

Dispositivo: null

Fabricante: null

Dispositivo: 32290926 Fabricante: GV50

Distância Total: 136 Km





























Velocidade máxima: 97.0

Velocidade Média: 58.0

Tempo Total Ligado: 4h 30m

Motor Ocioso: 1h 59m

Período: 01/07/2023 00:00 à 01/07/2023 23:59 - Data Emissão: 19/08/2025

01/07/2023 04:15:19	01/07/2023 04:15:28	01/07/2023 04:15:28			0.0	Sim	100%	Online	Posição	avenida Vereador Edmundo Cardillo - Pocos De Caldas - Mg	-21.815338	-46.552254
01/07/2023 04:15:49	01/07/2023 04:15:58	01/07/2023 04:16:00			26.0	Sim	100%	Online	Posição	avenida vereador edmundo cardillo - pocos de caldas - mg	-21.813313	-46.553577
01/07/2023 04:16:19	01/07/2023 04:16:28	01/07/2023 04:16:28			11.0	Sim	100%	Online	Posição	avenida vereador edmundo cardillo - pocos de caldas - mg	-21.81147	-46.555126
01/07/2023 04:16:49	01/07/2023 04:16:58	01/07/2023 04:16:58			0.0	Sim	100%	Online	Posição	avenida vereador edmundo cardillo - pocos de caldas - mg	-21.811092	-46.555435
01/07/2023 04:17:19	01/07/2023 04:17:28	01/07/2023 04:17:28			0.0	Sim	100%	Online	Posição	avenida Vereador Edmundo Cardillo - Pocos De Caldas - Mg	-21.811092	-46.555435
01/07/2023 04:17:49	01/07/2023 04:17:58	01/07/2023 04:17:58			13.0	Sim	100%	Online	Posição	ciclovía avenida alcoa - pocos de caldas - mg	-21.814177	-46.553326
01/07/2023 04:18:19	01/07/2023 04:18:27	01/07/2023 04:18:28			52.0	Sim	100%	Online	Posição	ciclovía avenida alcoa - pocos de caldas - mg	-21.816353	-46.551662
01/07/2023 04:18:49	01/07/2023 04:18:57	01/07/2023 04:18:58			0.0	Sim	100%	Online	Posição	avenida vereador edmundo cardillo - pocos de caldas - mg	-21.818184	-46.550507
01/07/2023 04:19:19	01/07/2023 04:19:27	01/07/2023 04:19:28			0.0	Sim	100%	Online	Posição	avenida Vereador Edmundo Cardillo - Pocos De Caldas - Mg	-21.818184	-46.550507
01/07/2023 04:19:49	01/07/2023 04:19:57	01/07/2023 04:19:58			15.0	Sim	100%	Online	Posição	avenida alcoa - pocos de caldas - mg	-21.822067	-46.55196
01/07/2023 04:20:19	01/07/2023 04:20:27	01/07/2023 04:20:30			27.0	Sim	100%	Online	Posição	avenida alcoa - pocos de caldas - mg	-21.823111	-46.553455
01/07/2023 04:20:49	01/07/2023 04:20:57	01/07/2023 04:21:23			0.0	Sim	100%	Online	Posição	avenida alcoa - pocos de caldas - mg	-21.823858	-46.554512
01/07/2023 04:21:19	01/07/2023 04:21:27	01/07/2023 04:21:28			0.0	Sim	100%	Online	Posição	avenida Alcoa - Pocos De Caldas - Mg	-21.823858	-46.554512
01/07/2023 04:21:49	01/07/2023 04:21:57	01/07/2023 04:21:57			0.0	Sim	100%	Online	Posição	avenida Alcoa - Pocos De Caldas - Mg	-21.823858	-46.554512



Relatório posições

Proprietário: TRANSPORTADORA VALE VERDE LTDA.61
Placa: RHB5D38
Marca: DAF
Modelo:
Cor: BRANCO
Dispositivo: null
Fabricante: null

Dispositivo: 32290926 Fabricante: GV50
Distância Total: 136 Km
Velocidade máxima: 97.0
Velocidade Média: 58.0
Tempo Total Ligado: 4h 30m
Motor Ocioso: 1h 59m
Período: 01/07/2023 00:00 à 01/07/2023 23:59 - Data Emissão: 19/08/2025

01/07/2023 04:22:19	01/07/2023 04:22:27	01/07/2023 04:22:27			0.0	Sim	100%	Online	Posição	avenida Alcoa - Pocos De Caldas - Mg	-21.823858	-46.554512
01/07/2023 04:22:49	01/07/2023 04:22:57	01/07/2023 04:22:57			0.0	Sim	100%	Online	Posição	avenida Alcoa - Pocos De Caldas - Mg	-21.823858	-46.554512
01/07/2023 04:23:19	01/07/2023 04:23:27	01/07/2023 04:23:30			0.0	Sim	100%	Online	Posição	avenida Alcoa - Pocos De Caldas - Mg	-21.823858	-46.554512
01/07/2023 04:23:49	01/07/2023 04:23:57	01/07/2023 04:23:57			0.0	Sim	100%	Online	Posição	avenida Alcoa - Pocos De Caldas - Mg	-21.823858	-46.554512
01/07/2023 04:24:16	01/07/2023 04:24:26	01/07/2023 04:24:27			0.0	Sim	100%	Online	Posição	avenida Alcoa - Pocos De Caldas - Mg	-21.823858	-46.554512
01/07/2023 04:24:46	01/07/2023 04:24:56	01/07/2023 04:24:57			0.0	Sim	100%	Online	Posição	avenida Alcoa - Pocos De Caldas - Mg	-21.823858	-46.554512
01/07/2023 04:25:19	01/07/2023 04:25:26	01/07/2023 04:25:31			22.0	Sim	100%	Online	Posição	avenida alcoa - pocos de caldas - mg	-21.844915	-46.563591
01/07/2023 04:25:46	01/07/2023 04:25:56	01/07/2023 04:25:59			35.0	Sim	100%	Online	Posição	avenida alcoa - pocos de caldas - mg	-21.845196	-46.565792
01/07/2023 04:26:16	01/07/2023 04:26:26	01/07/2023 04:26:27			0.0	Sim	100%	Online	Posição	avenida alcoa - pocos de caldas - mg	-21.845764	-46.566929
01/07/2023 04:26:46	01/07/2023 04:26:56	01/07/2023 04:26:58			0.0	Sim	100%	Online	Posição	avenida Alcoa - Pocos De Caldas - Mg	-21.845764	-46.566929
01/07/2023 04:27:16	01/07/2023 04:27:26	01/07/2023 04:27:26			0.0	Sim	100%	Online	Posição	avenida Alcoa - Pocos De Caldas - Mg	-21.845764	-46.566929
01/07/2023 04:27:46	01/07/2023 04:27:56	01/07/2023 04:27:56			0.0	Sim	100%	Online	Posição	avenida Alcoa - Pocos De Caldas - Mg	-21.845764	-46.566929
01/07/2023 04:28:16	01/07/2023 04:28:26	01/07/2023 04:28:26			0.0	Sim	100%	Online	Posição	avenida Alcoa - Pocos De Caldas - Mg	-21.845764	-46.566929
01/07/2023 04:28:46	01/07/2023 04:28:56	01/07/2023 04:28:56			0.0	Sim	100%	Online	Posição	avenida Alcoa - Pocos De Caldas - Mg	-21.845764	-46.566929





Relatório posições

Proprietário: TRANSPORTADORA VALE VERDE LTDA.61
Placa: RHB5D38
Marca: DAF
Modelo:
Cor: BRANCO
Dispositivo: null
Fabricante: null

Dispositivo: 32290926 Fabricante: GV50
Distância Total: 136 Km
Velocidade máxima: 97.0
Velocidade Média: 58.0
Tempo Total Ligado: 4h 30m
Motor Ocioso: 1h 59m
Período: 01/07/2023 00:00 à 01/07/2023 23:59 - Data Emissão: 19/08/2025

01/07/2023 04:29:16	01/07/2023 04:29:26	01/07/2023 04:29:26			0.0	Sim	100%	Online	Posição	avenida Alcoa - Pocos De Caldas - Mg	-21.845764	-46.566929
01/07/2023 04:29:46	01/07/2023 04:29:56	01/07/2023 04:29:56			0.0	Sim	100%	Online	Posição	avenida Alcoa - Pocos De Caldas - Mg	-21.845764	-46.566929
01/07/2023 04:30:16	01/07/2023 04:30:26	01/07/2023 04:30:26			0.0	Sim	100%	Online	Posição	avenida Alcoa - Pocos De Caldas - Mg	-21.845764	-46.566929
01/07/2023 04:30:46	01/07/2023 04:30:55	01/07/2023 04:30:57			0.0	Sim	100%	Online	Posição	avenida Alcoa - Pocos De Caldas - Mg	-21.845764	-46.566929
01/07/2023 04:31:16	01/07/2023 04:31:25	01/07/2023 04:31:26			37.0	Sim	100%	Online	Posição	br-146 - andradas - mg - 37795-000 - brazil	-21.87582	-46.576107