



MINISTÉRIO DA CIÊNCIA, TECNOLOGIA, INOVAÇÕES E COMUNICAÇÕES
INSTITUTO NACIONAL DE PESQUISAS ESPACIAIS

aa/bb/cc/dd-TDI

ESCREVER O TÍTULO NO IDIOMA EM QUE FOI ESCRITO A PUBLICAÇÃO

Nome Completo do Autor1

Nome Completo do Autor2

Tese de Doutorado ou Dissertação de Mestrado do Curso de Pós-Graduação em Nome do Curso, orientada pelo(a) Dr(a). Nome do Orientador(a), aprovada em dd de mês por extenso de aaaa.

URL do documento original:

<<http://urlib.net/xx/yy>>

INPE
São José dos Campos
AAAA

PUBLICADO POR:

Instituto Nacional de Pesquisas Espaciais - INPE

Gabinete do Diretor (GB)

Serviço de Informação e Documentação (SID)

Caixa Postal 515 - CEP 12.245-970

São José dos Campos - SP - Brasil

Tel.:(012) 3945-6923/6921

Fax: (012) 3945-6919

E-mail: pubtc@sid.inpe.br

CONSELHO DE EDITORAÇÃO E PRESERVAÇÃO DA PRODUÇÃO INTELLECTUAL DO INPE - CEPPII (PORTARIA Nº 176/2018/SEI-INPE):**Presidente:**

Marciana Leite Ribeiro - Serviço de Informação e Documentação (SID)

Membros:

Dr. Gerald Jean Francis Banon - Coordenação Observação da Terra (OBT)

Dr. Amauri Silva Montes - Coordenação Engenharia e Tecnologia Espaciais (ETE)

Dr. André de Castro Milone - Coordenação Ciências Espaciais e Atmosféricas (CEA)

Dr. Joaquim José Barroso de Castro - Centro de Tecnologias Espaciais (CTE)

Dr. Manoel Alonso Gan - Centro de Previsão de Tempo e Estudos Climáticos (CPT)

Dr^a Maria do Carmo de Andrade Nono - Conselho de Pós-Graduação

Dr. Plínio Carlos Alvalá - Centro de Ciência do Sistema Terrestre (CST)

BIBLIOTECA DIGITAL:

Dr. Gerald Jean Francis Banon - Coordenação de Observação da Terra (OBT)

Clayton Martins Pereira - Serviço de Informação e Documentação (SID)

REVISÃO E NORMALIZAÇÃO DOCUMENTÁRIA:

Simone Angélica Del Ducca Barbedo - Serviço de Informação e Documentação (SID)

Yolanda Ribeiro da Silva Souza - Serviço de Informação e Documentação (SID)

EDITORAÇÃO ELETRÔNICA:

Marcelo de Castro Pazos - Serviço de Informação e Documentação (SID)

André Luis Dias Fernandes - Serviço de Informação e Documentação (SID)



MINISTÉRIO DA CIÊNCIA, TECNOLOGIA, INOVAÇÕES E COMUNICAÇÕES
INSTITUTO NACIONAL DE PESQUISAS ESPACIAIS

aa/bb/cc/dd-TDI

ESCREVER O TÍTULO NO IDIOMA EM QUE FOI ESCRITO A PUBLICAÇÃO

Nome Completo do Autor1

Nome Completo do Autor2

Tese de Doutorado ou Dissertação de Mestrado do Curso de Pós-Graduação em Nome do Curso, orientada pelo(a) Dr(a). Nome do Orientador(a), aprovada em dd de mês por extenso de aaaa.

URL do documento original:

<<http://urlib.net/xx/yy>>

INPE
São José dos Campos
AAAA

Dados Internacionais de Catalogação na Publicação (CIP)

Sobrenome, Nomes.

Cutter Escrever o título no idioma em que foi escrito a publicação / Nome Completo do Autor1; Nome Completo do Autor2.
– São José dos Campos : INPE, AAAA.
xxiii + 71 p. ; (aa/bb/cc/dd-TDI)

Dissertação ou Tese (Mestrado ou Doutorado em Nome do Curso) – Instituto Nacional de Pesquisas Espaciais, São José dos Campos, AAAA.

Orientador : José da Silva.

1. Palavra chave. 2. Palavra chave 3. Palavra chave. 4. Palavra chave. 5. Palavra chave I. Título.

CDU 000.000



Esta obra foi licenciada sob uma Licença [Creative Commons Atribuição-NãoComercial 3.0 Não Adaptada](#).

This work is licensed under a [Creative Commons Attribution-NonCommercial 3.0 Unported License](#).

Informar aqui sobre marca registrada (a modificação desta linha deve ser feita no arquivo publicacao.tex).

Informar aqui sobre fontes financiadoras (a modificação desta linha deve ser feita no arquivo publicacao.tex).

**ATENÇÃO! A FOLHA DE
APROVAÇÃO SERÁ IN-
CLUIDA POSTERIORMENTE.**

Mestrado ou Doutorado em Nome do
Curso

*“A vida será mais complicada se você possuir uma curiosidade ativa,
além de aumentarem as chances de você entrar em apuros, mas será
mais divertida”.*

EDWARD SPEYER
em “Seis Caminhos a Partir de Newton”, 1994

*A meus pais **Nicanor** e **Jaci**, à minha irmã **Luciana** e
ao meu esposo **William***

AGRADECIMENTOS

Agradecemos à MsC Andriana Susana Lopes de Oliveira Campanharo que gentilmente cedeu parte dos textos de sua dissertação para este estilo. O original de sua dissertação encontra-se na Biblioteca Digital do INPE, no endereço <http://urlib.net/sid.inpe.br/MTC-m13@80/2006/11.07.12.37>. Agradecemos também ao Dr. Gerald Jean Francis Banon pelo desenvolvimento e disponibilização deste estilo.

RESUMO

Neste trabalho é analisada a possível natureza caótica da turbulência atmosférica. As análises aqui realizadas, baseadas em dados de temperatura de alta resolução, obtidos pela campanha WETAMC do projeto LBA, sugerem a existência de um comportamento caótico de baixa dimensão na camada limite atmosférica. O atrator caótico correspondente possui uma dimensão de correlação de $D_2 = 3.50 \pm 0.05$. A presença de dinâmica caótica nos dados analisados é confirmada com a estimativa de um expoente de Lyapunov pequeno mas positivo, com valor $\lambda_1 = 0.050 \pm 0.002$. No entanto, esta dinâmica caótica de baixa dimensão está associada à presença das estruturas coerentes na camada limite atmosférica e não à turbulência atmosférica. Esta afirmação é evidenciada pelo processo de filtragem por wavelets utilizado nos dados experimentais estudados, que permite separar a contribuição das estruturas coerentes do sinal turbulento de fundo.

Palavras-chave: Turbulência atmosférica. Campanha WETAMC. Projeto LBA. Comportamento caótico. Atrator caótico.

**ESCREVER O TÍTULO EM INGLÊS PARA PUBLICAÇÕES
ESCRITAS EM PORTUGUÊS E EM PORTUGUÊS PARA
PUBLICAÇÕES ESCRITAS EM INGLÊS**

ABSTRACT

In this work the possible chaotic nature of the atmospheric turbulence is analysed. The analyses carried out here, based in data of high resolution temperature, obtained from the WETAMC campaign of the LBA project, suggest the existence of a low-dimension chaotic behavior in the atmospheric boundary layer. The corresponding chaotic attractor possess a correlation dimension of $D_2 = 3.50 \pm 0.05$. The presence of chaotic dynamics in the analysed data is confirmed with the estimate of a small Lyapunov exponent but positive, with value $\lambda_1 = 0.050 \pm 0.002$. However, this low-dimension chaotic dynamics is associated with the presence of the coherent structures in the atmospheric boundary layer and not to the atmospheric turbulence. This affirmation is evidenced by the process of filtering for wavelets used in the studied experimental data, that allow to separate the contribution of the coherent structures of the turbulent background signal.

Keywords: Atmospheric turbulence. WETAMC campaign. LBA project. Chaotic behavior. Chaotic attractor.

LISTA DE FIGURAS

	<u>Pág.</u>
2.1 Mapa esquemático com a localização das áreas de pesquisa de campo do projeto LBA.	7
2.2 Mapa com a localização da campanha realizada pelo Projeto LBA.	8
2.3 Desenho esquemático da torre micrometeorológica do projeto LBA.	9
2.4 Torre micrometeorológica de 66 metros de altura construída na Reserva Biológica do Jaru (Rebio-Jaru), em Rondônia.	10
3.1 Séries temporal total, coerente e incoerente.	13
3.2 Espectros de potência das séries temporais total, coerente e incoerente.	14
A.1 Formulário Autorização para Publicação de Trabalho Acadêmico INPE-393.	23
A.2 Formulário Autorização para Publicação de Trabalho Acadêmico INPE-106 folha 1.	25
A.3 Formulário Autorização para Publicação de Trabalho Acadêmico INPE-106 folha 2.	26
B.1 Exemplo de figura com título curto.	31
B.2 Figura com título que ocupa mais de uma linha, alinhar as demais com a primeira letra depois do hífen.	31

LISTA DE TABELAS

	<u>Pág.</u>
3.1 Análise da estacionaridade para as séries temporais de temperatura e velocidade do vento em diferentes períodos do dia e níveis da copa. . . .	11
B.1 Exemplo de tabela, com fonte.	32
B.2 Exemplo de tabela, com fonte longa	32
B.3 Outro exemplo de tabela	32
B.4 Mais um exemplo de tabela	33
B.5 Exemplo de tabela longa que atravessa várias páginas.	33
B.6 Exemplo de tabela longa, em paisagem, que atravessa várias páginas. . .	36

LISTA DE ABREVIATURAS E SIGLAS

WETAMC	–	Campanha de Mesoescala Atmosférica na Estação Úmida
IBGE	–	Instituto Brasileiro de Geografia e Estatística
MC	–	Método das Covariâncias
EDO	–	Equações Diferenciais Ordinárias
EDP	–	Equações Diferenciais Parciais
ECT	–	Energia Cinética Turbulenta
FDP	–	Função de Distribuição de Probabilidade
PR	–	Plot de Recorrência
FFT	–	Fast Fourier Transform
tS1200	–	Temperatura medida no nível superior às 12 horas
tS2300	–	Temperatura medida no nível superior às 23 horas
tM1200	–	Temperatura medida no nível médio às 12 horas
tM2300	–	Temperatura medida no nível médio às 23 horas
tI1200	–	Temperatura medida no nível inferior às 12 horas
tI2300	–	Temperatura medida no nível inferior às 23 horas
wS1200	–	Velocidade vertical do vento medida no nível superior às 12 horas

LISTA DE SÍMBOLOS

a	–	primeira contante
b	–	segunda constante
ρ	–	densidade de um fluido
ν	–	viscosidade cinemática
R_e	–	número de Reynolds
α	–	constante de Kolmogorov
k	–	número de onda
K	–	curtose
D_0	–	dimensão de contagem de caixas
D_1	–	dimensão de informação
D_2	–	dimensão de correlação
λ_1	–	expoente de Lyapunov dominante

SUMÁRIO

	<u>Pág.</u>
1 INTRODUÇÃO	1
2 DADOS ANALISADOS	5
2.1 A Amazônia	5
2.2 O projeto LBA	6
2.3 Sítio experimental e dados	8
3 ANÁLISE E RESULTADOS	11
3.1 Estacionaridade	11
3.2 Decomposição dos Dados	11
3.3 Caracterizando a turbulência acima da copa da floresta Amazônica . . .	13
3.3.1 Espectros de potência	13
3.3.2 Intermitência	14
4 CONCLUSÕES	17
REFERÊNCIAS BIBLIOGRÁFICAS	19
APÊNDICE A - AUTORIZAÇÃO PARA PUBLICAÇÃO	23
A.1 Autorização para Publicação de Trabalho Acadêmico - INPE-393	23
A.1.1 Instruções do Formulário INPE-393	24
A.2 Autorização para Publicação - INPE-106	25
A.2.1 Instruções do Formulário INPE-106	27
ANEXO A - ABREVIATURA DOS MESES	29
ANEXO B - EXEMPLOS DE FIGURAS E TABELAS NO \LaTeX . .	31
B.1 Figuras	31
B.2 Tabelas	32
ANEXO C - TIPOS DE REFERÊNCIAS NO \LaTeX	39

1 INTRODUÇÃO

A complexidade da turbulência tem atraído a atenção de naturalistas, filósofos, e poetas durante vários séculos. Talvez o primeiro esboço de um fluxo turbulento, capturando detalhes com vários graus de realismo, tenha sido feito ainda no século XV por Leonardo da Vinci ([SREENIVASAN, 1999](#)). Desde então, estudos científicos intensos em turbulência têm sido realizados, porém os resultados obtidos ainda não têm recompensado os grandes esforços empregados. Diversos modelos propostos ao longo do tempo, que incluem aqueles introduzidos por Kolmogorov e Landau deixam a desejar na descrição, explicação e predição do movimento turbulento ([RUELLE, 1993](#)). Conseqüentemente, a turbulência, durante o último século, foi considerada um dos problemas mais “intratáveis” da Física Clássica. Em resposta a essas dificuldades, novos modelos para o problema surgiram recentemente, influenciados pelo advento da teoria do caos, em particular através da caracterização via “atratores caóticos” ([RUELLE; TAKENS, 1971](#))

O artigo clássico de [Lorenz \(1963\)](#) foi um dos primeiros trabalhos a descrever movimentos caóticos sobre um atrator de baixa dimensão. Tais movimentos são caracterizados por uma instabilidade intrínseca devido à sensibilidade do sistema às variações de suas condições iniciais. Como conseqüência, trajetórias de pontos inicialmente muito próximos separam-se, em média, exponencialmente ao longo do tempo no espaço de fase. É bastante surpreendente que um sistema dinâmico de apenas três dimensões, ou seja, descrito por três equações diferenciais ordinárias de primeira ordem, exiba movimentos surpreendentemente complexos que se assemelham, a primeira vista, a uma evolução aleatória. Desde que Lorenz introduziu seu modelo como uma aproximação da dinâmica de uma camada de fluido convectiva, conjectura-se que a atmosfera possa ter um intrínseco limite de previsibilidade e que a dinâmica atmosférica possa ser governada por atratores caóticos ([WEBER et al., 1995](#)).

Diversos estudos confirmam a presença de atratores caóticos associados a situações específicas, a partir de séries temporais em diferentes áreas. Porém, a existência ou não desses atratores ainda é um tema controverso. Atratores caóticos de baixa dimensão têm sido encontrados em trajetórias de ciclones tropicais ([FRAEDRICH K. LESLIE, 1989](#)), em séries temporais marítimas ([FRAEDRICH, 1986](#); [NICOLIS; NICOLIS, 1984](#)), como também em séries temporais relacionadas ao fenômeno El Niño ([GÖBER et al., 1992](#)). Atratores similares foram também encontrados na camada limite atmosférica a partir de séries temporais de pressão de superfície ([FRAEDRICH, 1986](#)), como tam-

bém em séries temporais de temperatura, velocidade e umidade (XIN et al., 2001; JARAMILLO; PUENTE, 1993; GALLEGO et al., 2001; TIONG, 1995). Ainda, atratores de alta dimensão têm sido encontrados por Grassberger (1986) a partir de séries marítimas. Por outro lado, nenhum indício de um atrator foi encontrado nas análises realizadas por Weber et al. (1995) com base em séries temporais turbulentas da velocidade do vento. Aliás, Lorenz (1991) afirma que não há razão alguma para acreditar que um sistema dinâmico complexo, como o clima, possua um atrator caótico de baixa dimensão associado. Ele conjecturou que a dinâmica caótica de baixa dimensão obtida por muitos autores, com base em séries temporais climáticas, está relacionada a existência de um conjunto de subsistemas de baixa dimensão “fracamente” acoplados ao sistema - clima.

A identificação de uma dinâmica caótica de baixa dimensão em escoamentos turbulentos na atmosfera tem permitido, se não conclusões definitivas, uma interpretação alternativa dos processos turbulentos, onde as estruturas dissipativas coerentes desempenham um papel relevante. Fisicamente, tais estruturas estão presentes nas grandes escalas do escoamento e podem agir como objetos rígidos descritos com poucos graus de liberdade. Desta forma, a detecção experimental de uma dinâmica de baixa dimensão pode estar relacionada não ao fenômeno da turbulência “per se”, mas devido à existência de estruturas coerentes na atmosfera, como de certa forma intuído por Lorenz (1991). Sob essa perspectiva, a complexidade da atmosfera que, a priori, deveria ser representada por um sistema dinâmico de alta dimensão, pode “conter” um ou mais atratores caóticos de baixa dimensão acoplados entre si.

Estudos demonstram que a presença de estruturas coerentes em escoamentos turbulentos pode ser responsável, em média, por 40% de todo o calor turbulento e fluxos de momento (LU; FITZJARRALD, 1994). Sob condições convectivas, elas são reconhecidas em séries temporais de flutuações de temperatura com uma gradual elevação da temperatura, seguida por uma súbita queda. Sob condições estáveis, este padrão se inverte e uma gradual queda é seguida por uma súbita elevação (OLIVEIRA; KRUSCHE, 2002). Nestas duas condições, a estrutura coerente é do tipo “rampa”.

A teoria de sistemas dinâmicos tem fornecido novas ferramentas para a análise de séries temporais estacionárias obtidas em experimentos, ou seja, com base na medida de um único observável $x(t_i), i = 1, 2, 3, \dots$. Pode até ser a única variável independente disponível associada ao sistema. Ou seja, é possível definir um espaço de fase que capture a dinâmica do sistema em uma estrutura geométrica imersa nesse espaço. O conjunto geométrico imerso é chamado *atrator reconstruído* e ele

é topologicamente equivalente ao atrator que seria produzido pela evolução do sistema dinâmico de equações, caso as mesmas fossem conhecidas. Reconstruída a dinâmica, a caracterização dos atratores pode ser feita por uma abordagem métrica. Esta abordagem, invariante por mudança de sistema de coordenadas, efetiva-se segundo uma *caracterização dinâmica* ou então *estático-estatística*. Na caracterização dinâmica obtém-se informações a respeito da taxa de expansão de trajetórias inicialmente próximas via expoentes de Lyapunov (ECKMANN et al., 1986; SANO; SAWADA, 1985) ou da taxa de produção de informação no sistema via entropia de Kolmogorov-Sinai (RUELLE, 1989). Na caracterização estático-estatística, obtém-se informações sobre a estrutura local dos atratores, que se caóticos, serão, salvo raras exceções, caracterizados por uma medida fractal, que pode ser analisada através das dimensões generalizadas (GRASSBERGER; PROCACCIA, 1983).

Existe à disposição uma grande variedade de algoritmos para a caracterização de caoticidade em baixa dimensão de sinais experimentais. Esses algoritmos, longe de constituir um corpo preciso, envolvendo na sua aplicação aspectos ainda não totalmente elucidados e estimativas de erro aparentemente otimistas, incluem procedimentos para a obtenção do espectro de expoentes de Lyapunov, da entropia de Kolmogorov-Sinai, da dimensão de correlação, etc. Ligada à caracterização de caos está a questão da redução de ruído e da reconstrução da dinâmica, problemas ainda não completamente resolvidos na análise de sinais experimentais (AGUIRRE, 2000).

De modo geral, o objetivo deste trabalho é investigar a possível natureza caótica da turbulência na camada limite atmosférica, no interior e acima da copa da floresta Amazônica. Mais especificamente, deseja-se: (i) determinar se o conjunto de séries temporais em estudo inclui componentes com características de dinâmica caótica, que podem ser descritas (individualmente) por um sistema determinístico de baixa dimensão; (ii) compreender o papel das estruturas coerentes do tipo rampa na possível natureza caótica da turbulência sobre a copa da floresta Amazônica. Espera-se que os resultados aqui obtidos permitam elucidar a conjectura de Lorenz (1991), partindo do pressuposto que os subsistemas atmosféricos de baixa dimensão, postulados por este autor, sejam de fato estruturas coerentes. Paralelamente, procura-se avaliar o desempenho de diversas ferramentas computacionais de caracterização de dinâmica caótica de baixa dimensão, na análise de séries temporais experimentais longas e contaminadas com ruído. (??),

Neste trabalho, foram utilizados dados turbulentos de temperatura e velocidade do vento, obtidos pela campanha WETAMC (Campanha de Mesoescala Atmosférica

na Estação Úmida) do projeto LBA (Experimento de Grande Escala de Interação Biosfera-Atmosfera na Amazônia), amostrados a 60 Hz, com duração de 30 minutos. As medidas foram feitas com o auxílio de uma torre micrometeorológica de 66 m de altura, simultaneamente em três diferentes alturas: Nível Superior (66 m - acima da copa); Nível Médio (45 m - no topo da copa); e Nível Inferior (21 m - abaixo da copa). Dois períodos de medidas distintos foram selecionados: às 12 horas, quando a copa da floresta é aquecida pelo sol e o topo da copa é mais quente que os arredores, e assim a região acima da copa é instável; e às 23 horas, quando as condições são opostas, e a região acima da copa é estável (RAMOS et al., 2004).

2 DADOS ANALISADOS

Este capítulo aborda as características gerais da Região Amazônica. Apresenta-se a seguir a descrição e relevância do projeto LBA. Finalizando, é realizada a descrição dos dados coletados pela campanha WETAMC do projeto LBA, como também do sítio experimental, durante tal campanha.

2.1 A Amazônia

O bioma¹ Amazônia ocupa 50% da superfície da América do Sul, toda a porção norte, distribuída por nove países. Essa região é limitada a oeste pela Cordilheira dos Andes (com elevações de até 6.000 metros), ao norte pelo Planalto das Guianas (com picos montanhosos de até 3.000 metros), ao sul pelo Planalto Central (com altitudes típicas de 1.200 metros) e ao leste pelo Oceano Atlântico. Em território brasileiro está mais da metade dos 6,9 milhões de quilômetros quadrados originalmente cobertos por floresta (FISCH *et al.*, 1998).

Segundo o IBGE, aproximadamente 60% da Floresta Amazônica pertence ao território brasileiro, que compreende a Amazônia Legal². Os 40% restantes estão distribuídos entre os países da Bolívia, Colômbia, Equador, Guiana, Guiana Francesa, Peru, Suriname e Venezuela.

Parte da vegetação na Amazônia sofre grande influência do processo de subida e descida das águas, o chamado pulso hidrológico. As florestas inundáveis representam 5 a 10% da área da Amazônia. São definidas por estarem alagadas durante parte do tempo, diariamente, no caso dos manguezais, ou alguns meses por ano, no caso das várzeas e igapós, ou mesmo durante todo o ano, como nos pântanos.

As florestas de terra firme representam mais de 80% da área amazônica. Tais florestas estão livres de inundações, já que ocupam terras mais altas com altitudes médias de 200 metros. Esse tipo de floresta apresenta árvores de grande porte, que variam de 30 a 60 metros em altura. O dossel retém cerca de 95% dos raios solares, o que torna o interior da floresta úmido e escuro.

A convecção na região amazônica é um importante mecanismo de aquecimento da atmosfera tropical e sua variação, em termos de intensidade e posição, possui um

¹Corresponde a certos padrões de clima, formações geológicas, relevo, solo, hidrografia, vegetação e biodiversidade, com características paisagísticas bem definidas.

²Em 1953, a Constituição Federal criou o conceito político de “Amazônia Legal”, que representa 61% do território brasileiro. Além dos sete estados da região Norte, inclui o estado do Mato Grosso e cerca de 79% do estado do Maranhão

papel importante na determinação do tempo e do clima desta região (FISCH et al., 1998). O clima é, em geral, quente e úmido e o comportamento da temperatura do ar apresenta uma pequena variação ao longo do ano. A amplitude térmica sazonal é da ordem de 1-2 °C, sendo que os valores médios situam-se entre 24 ° e 28 °C.

A precipitação é um dos elementos climáticos mais importantes a ser analisado na região tropical, pois induz as características e comportamento de variáveis tais como temperatura, umidade relativa, vento etc. A região amazônica possui uma precipitação média de aproximadamente 2.300 mm.ano⁻¹. O período de chuvas ou forte atividade convectiva na região amazônica é compreendido entre novembro a março, sendo que o período de seca (sem grande atividade convectiva) ocorre entre os meses de maio e setembro. Os meses de abril e outubro são meses de transição entre um regime e outro (FISCH et al., 1998).

O conhecimento das diversas componentes envolvidas na interação entre a biosfera e a atmosfera é fundamental para a previsão da evolução do clima, da sustentabilidade do ecossistema como um todo, assim como para a tomada de decisão sobre as políticas públicas mais adequadas para a minimização de impactos danosos irreversíveis (DIAS et al., 2005).

2.2 O projeto LBA

Nas últimas décadas, vários experimentos micrometeorológicos têm sido realizados na região amazônica, com o objetivo de aumentar os conhecimentos relativos à interação entre a floresta tropical e a atmosfera. Dentre os experimentos realizados destaca-se a campanha micrometeorológica intensiva do Projeto LBA (Experimento de Grande Escala de Interação Biosfera-Atmosfera na Amazônia).

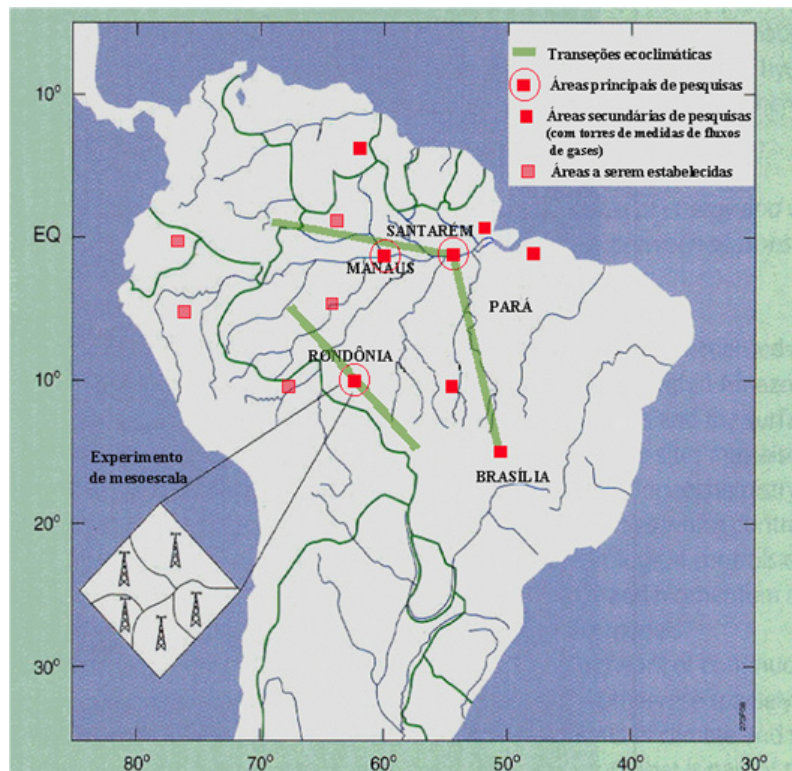
O projeto LBA é um grande programa de pesquisas liderado pelo Brasil e com cooperação científica internacional, composto por mais de 130 projetos de pesquisas (já executados ou em fase de execução), financiados por várias agências nacionais (como o MCT, o CNPQ, a FAPESP, a FINEP/PPG7, etc) e internacionais (com destaques para a NASA e a National Science Foundation, dos EUA, a Comissão Européia, o IAI - Instituto Interamericano de Pesquisas de Mudanças Globais, etc) (LUIZAO et al., 2005).

As duas questões centrais do LBA são: (i) como funciona a Amazônia, na forma de um sistema regional, com respeito aos ciclos da água, energia, carbono, gases do efeito estufa e nutrientes?; e (ii) como as mudanças de uso da terra e do clima

podem afetar o funcionamento físico, químico e biológico dos ecossistemas amazônicos? Estas questões levam em conta que as mudanças climáticas e ambientais têm efeito sobre o uso sustentável dos recursos naturais e, de uma forma geral, sobre as populações. Deste modo, o LBA visa auxiliar na definição de critérios de uso sustentável da floresta e do solo da Amazônia (LUIZAO et al., 2005).

A Figura 2.1 apresenta um mapa esquemático com as áreas de pesquisa de campo do LBA. As áreas principais fazem parte de duas transeções ecofisiológicas e de usos da terra. As áreas secundárias de pesquisa serão estabelecidas em toda a Amazônia.

Figura 2.1 - Mapa esquemático com a localização das áreas de pesquisa de campo do projeto LBA.



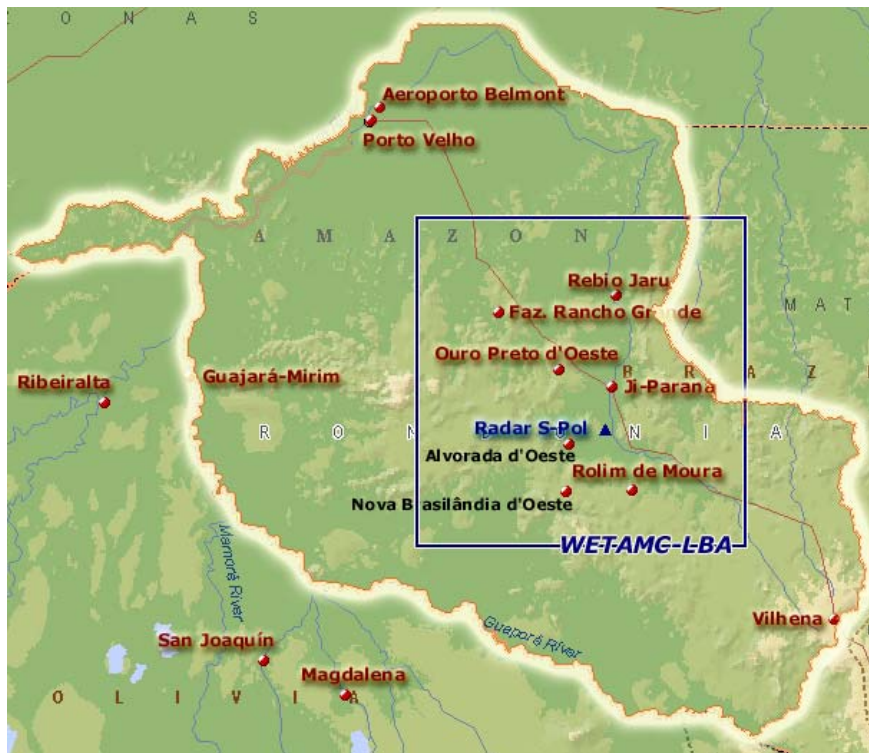
Longitude em grau em abscisse e latitude em grau em ordenada.

Fonte: Large Scale Biosphere Atmosphere Experiment in Amazonia (LBA) (2006).

2.3 Sítio experimental e dados

Os dados utilizados neste trabalho foram obtidos através de uma campanha micro-meteorológica intensiva, a saber, WETAMC (Campanha de Mesoescala Atmosférica na Estação Úmida) que é parte do projeto LBA. Esta campanha foi realizada entre os meses de janeiro e março de 1999, na Reserva Biológica do Jaru ($10^{\circ}46'S$, $61^{\circ}56'W$), um sítio de floresta densa de aproximadamente 270 mil hectares, pertencente ao Instituto Brasileiro do Meio Ambiente e dos Recursos Naturais Renováveis - IBAMA. Tal reserva está situada aproximadamente à 80 Km ao norte de Ji-Paraná e a 120 m acima do nível do mar, no estado de Rondônia, Brasil (ver Figura 2.2).

Figura 2.2 - Mapa com a localização da campanha realizada pelo Projeto LBA.




Fonte: Large scale biosphere atmosphere experiment in Amazonia (LBA) (2005).

Uma estação meteorológica automática foi montada para medidas de resposta rápida de precipitação pluvial, temperatura do ar, umidade relativa do ar, velocidade e direção do vento, radiação solar incidente e de radiação de ondas longas emitida pela atmosfera e pela superfície, com médias coletadas em períodos de 30 minutos, a

uma frequência de amostragem de 60 Hz. Instrumentos como termômetros e anemômetros tridimensionais foram utilizados na área de floresta para medir tais variáveis meteorológicas e os fluxos de superfície (calor latente e calor sensível).

As medidas foram feitas com o auxílio de uma torre micrometeorológica de alumínio de 66 m de altura, simultaneamente em três diferentes alturas: Nível Superior (66 m - acima da copa); Nível Médio (45 m - no topo da copa); e Nível Inferior (21 m - abaixo da copa). A área onde tal torre foi construída está rodeada pela floresta amazônica de terra firme em um raio de pelo menos 800 metros. As Figuras 2.3 e 2.4 mostram, respectivamente, um desenho esquemático da torre e as vistas superior e inferior da mesma. Maiores informações do sítio experimental podem ser encontradas em [Culf et al. \(1996\)](#).

Figura 2.3 - Desenho esquemático da torre micrometeorológica do projeto LBA.



Fonte: [Santos \(1999\)](#)

Figura 2.4 - Torre micrometeorológica de 66 metros de altura construída na Reserva Biológica do Jaru (Rebio-Jaru), em Rondônia.



À esquerda, vista superior; à direita, vista inferior.

Fonte: Large scale biosphere atmosphere experiment in Amazonia (LBA) (2005)

Dois períodos de medidas distintos foram selecionados: às 12 horas, quando a copa da floresta é aquecida pelo sol e o topo da mesma é mais quente que os arredores, e desta forma a região acima da copa é instável; e às 23 horas, quando as condições são opostas, e a região acima da copa é estável (RAMOS et al., 2004). Durante o experimento, o estado da atmosfera foi caracterizado pela existência de uma forte atividade convectiva no período diurno, com eventos de chuvas isoladas de dia e à noite.

É importante destacar que os dados obtidos através desta campanha foram submetidos a um rigoroso controle de qualidade conforme Bolzan (2004). Desta forma, problemas freqüentemente encontrados em sinais experimentais, como por exemplo picos espúrios e vales, foram removidos dos mesmos.

3 ANÁLISE E RESULTADOS

A possível natureza caótica da turbulência na camada limite atmosférica, no interior e acima da copa da floresta é investigada. Com base na aplicação de diversas ferramentas nas séries temporais em estudo, o objetivo deste trabalho é determinar se tais séries incluem componentes determinísticas que podem ser descritas (individualmente) por um sistema dinâmico de baixa dimensão, que se desenvolve em um atrator caótico.

3.1 Estacionaridade

Primeiramente, as séries temporais em estudo foram submetidas ao teste de estacionaridade. A Tabela 3.1 apresenta a classificação destas séries em estacionárias ou não estacionárias. Neste teste foram utilizadas janelas de dados deslizantes variáveis, a saber, $L = 100, 500$ e 1000 . Desta forma, as análises subseqüentes serão feitas apenas com as séries do tipo estacionárias.

Tabela 3.1 - Análise da estacionaridade para as séries temporais de temperatura e velocidade do vento em diferentes períodos do dia e níveis da copa.

Série temporal	Estacionaridade
tS1200	estacionária
tI1200	estacionária
tS2300	não-estacionária
tI2300	estacionária
tM1200	estacionária
wS1200	estacionária
tM2300	não-estacionária

3.2 Decomposição dos Dados

Com o objetivo de investigar o papel das estruturas coerentes na existência (ou não) de caos na atmosfera, decidiu-se selecionar dentre o conjunto de séries disponíveis uma que apresentasse sinais nítidos da presença de estruturas coerentes em rampa e em seguida decompor a mesma (denominada de série total) em duas partes: uma parte dita coerente (baixas frequências) e uma parte incoerente (altas frequências). A parte coerente é caracterizada apenas pelas estruturas coerentes em rampa presentes na série total, enquanto que a parte incoerente é caracterizada pelas flutuações aparentemente aleatórias da mesma série.

Desta forma, se a ocorrência de uma dinâmica de baixa dimensão na série temporal total estiver relacionada à presença de estruturas coerentes, é de se esperar que essa mesma dinâmica se manifeste também na série coerente, e que contrariamente, a série incoerente esteja associada à uma dinâmica de alta dimensão. Por inspeção visual, a série escolhida para as análises subseqüentes corresponde àquela que apresenta estruturas coerentes em rampa, a saber, a série de temperatura medida no nível superior da copa às 12 horas (tS1200), conforme a parte superior da Figura ??.

Inicialmente, a série temporal total (tS1200) foi decomposta em suas partes coerente e incoerente, por meio da filtragem com Wavelet de Haar (KATUL et al., 1994), que é um tipo de ondeleta-mãe discreta, definida por

$$\begin{cases} 1, & 0 \leq t < 1/2 \\ -1, & 1/2 \leq t < 1 \\ 0, & \text{caso contrário} \end{cases} \quad (3.1)$$

Esta categoria de ondaletas é utilizada para detectar variações bruscas nos sinais, e trabalha com sinais temporais que tenham comprimentos da ordem da potência de dois mais próxima, ou seja, $2^f = s$, onde s é o comprimento total da série, e f é o número de frequências possíveis para a decomposição.

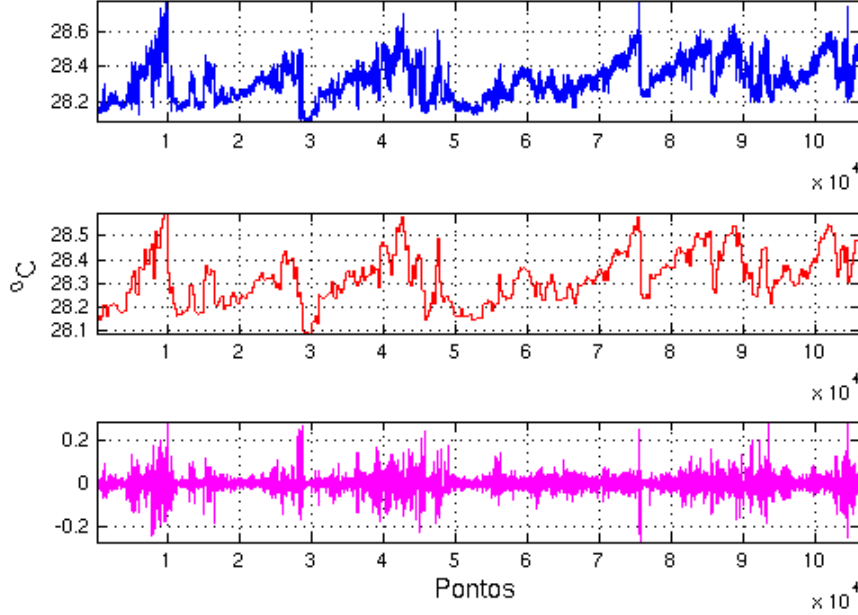
O comprimento da série em estudo é de $s = 108.000$ pontos. Desta forma, não há um número exato de decomposições em frequências, já que $f = 16$ resulta em $s = 65.536$ pontos e $f = 17$ resulta em $s = 131.072$ pontos. A estratégia utilizada foi completar o início da série temporal com zeros até que a frequência $f = 17$ fosse alcançada.

Ainda não há na literatura um consenso de qual seja a melhor função ondeleta a ser utilizada para a decomposição e filtragem de uma série temporal. O que comumente se aceita é que a função ondeleta possua um formato característico próximo das características encontradas na série temporal. Isso explica o fato da Wavelet de Haar ter sido escolhida para a decomposição da série temporal de temperatura.

A Figura 3.1 mostra a série temporal total, a série temporal coerente (soma das baixas frequências da série total) e a série temporal incoerente (soma das altas frequências da série total), respectivamente. Após a filtragem da série total, 23072 pontos iniciais foram descartados das séries total, coerente e incoerente; tal valor corresponde ao número de zeros inseridos na série total antes do procedimento de filtragem. É importante ressaltar que a soma da série coerente com a série incoerente

resulta a série total, o que já era esperado.

Figura 3.1 - Séries temporal total, coerente e incoerente.



Sinal total (superior), soma das nove primeiras frequências (meio), soma das sete últimas frequências (inferior).

Fonte: Produção do autor.

3.3 Caracterizando a turbulência acima da copa da floresta Amazônica

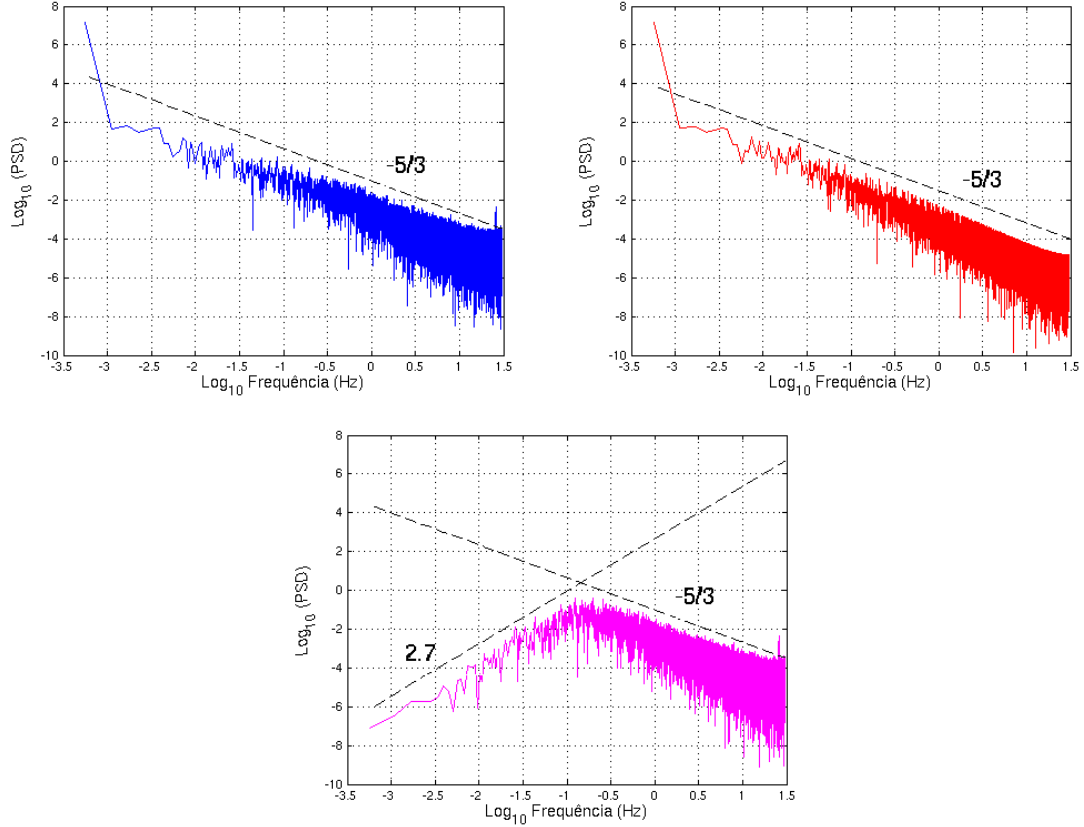
O objetivo desta seção é verificar se as séries total, coerente e incoerente possuem as características típicas da turbulência plenamente desenvolvida, a saber, espectros de potência do tipo Kolmogorov e intermitência nas pequenas escalas. Aproveita-se para ilustrar o papel crucial das estruturas coerentes no transporte de propriedades (quantidade de movimento, calor, etc.) através da copa da floresta.

3.3.1 Espectros de potência

Os espectros de potência das séries temporais total, coerente e incoerente foram estimados usando FFT (ver Figura 3.2). Os resultados mostram que as inclinações desses espectros no SI (em escala log-log) coincidem com a lei dos $-5/3$ de Kolmogorov. Esta observação demonstra que o fenômeno da turbulência está presente na série total, o que era esperado, mas também nas séries coerente e incoerente. Em

especial, pode-se afirmar que a série incoerente está mais relacionada à turbulência de pequena escala do que a algum tipo de ruído. Este comportamento é consistente com outros estudos que utilizaram a mesma abordagem de separação de um fluxo turbulento em uma parte coerente e outra incoerente (FARGE et al., 2001).

Figura 3.2 - Espectros de potência das séries temporais total, coerente e incoerente.



Em azul espectro de potência da série temporal total, em vermelho da série temporal coerente e em rosa da série temporal incoerente. Observe que as inclinações de todos os espectros no SI (em escala log-log) coincidem com a lei dos $-5/3$ de Kolmogorov. O espectro de potência associado a série incoerente possui uma inclinação adicional de 2.7, que pode estar associada a um artefato numérico.

Fonte: Produção do autor.

3.3.2 Intermitência

A detecção do fenômeno intermitente foi feita a partir das diferenças das séries de temperatura total, coerente e incoerente (medida às 12 horas no nível superior) em várias escalas r_i com $i = 1, \dots, 4$. Desta forma, as FDP's foram obtidas com base

na distribuição estatística das diferenças $\Delta T_{r_i} = T(x + \Delta r_i) - T(x)$. Os valores assumidos por Δr_i são dados respectivamente por 1, 10, 100 e 1000, que para dados amostrados à 60 Hz correspondem a ΔT_{t_i} de aproximadamente 0.0167, 0.1667, 1.6667 e 16.6667 segundos, respectivamente.

4 CONCLUSÕES

Neste trabalho foi analisada a possível natureza caótica da turbulência atmosférica. Trata-se de uma questão ainda em aberto para a qual existem resultados discrepantes. As análises aqui realizadas, baseadas em dados de temperatura de alta resolução, obtidos pela campanha WETAMC do projeto LBA, sugerem a existência de um comportamento caótico de baixa dimensão na camada limite atmosférica. O atrator caótico correspondente possui uma dimensão de correlação de $D_2 = 3.50 \pm 0.05$. A presença de dinâmica caótica nos dados analisados é confirmada com a estimativa de um expoente de Lyapunov pequeno mas positivo, com valor $\lambda_1 = 0.050 \pm 0.002$. No entanto, esta dinâmica caótica de baixa dimensão está associada à presença das estruturas coerentes na camada limite atmosférica e não à turbulência atmosférica, como anteriormente afirmado por vários autores (XIN et al., 2001; JARAMILLO; PUENTE, 1993; GALLEGO et al., 2001). Esta afirmação é evidenciada pelo processo de filtragem por wavelets utilizado nos dados experimentais estudados, que permite separar a contribuição das estruturas coerentes do sinal turbulento de fundo.

Este resultado corrobora a conjectura de Lorenz (1991), que afirma que as ligações existentes entre caos e clima, apresentadas na literatura, decorrem não de erros de análise, mas da existência de subsistemas caóticos de baixa dimensão fracamente acoplados a um sistema maior, mais complexo e não caótico. No contexto deste trabalho, os subsistemas de baixa dimensão seriam as estruturas coerentes, comumente encontradas na camada limite, e o sistema maior, a atmosfera complexa e turbulenta. Os resultados obtidos neste trabalho, tanto para a dimensão de correlação D_2 quanto para o expoente de Lyapunov λ_1 , são consistentes com valores publicados na literatura, onde evidências de atratores de baixa dimensão na atmosfera foram detectados (XIN et al., 2001; JARAMILLO; PUENTE, 1993; GALLEGO et al., 2001). Apesar da presença de estruturas coerentes não ser explicitamente mencionada nestes trabalhos, uma leitura cuidadosa dos mesmos fornece indícios de que as séries temporais estudadas por esses autores possuem estruturas do tipo rampa, como as analisadas neste trabalho.

No plano computacional, esta dissertação ofereceu a oportunidade de estudar e implementar diversas ferramentas para o estudo de comportamento caótico em séries temporais. Apesar de populares, a maior parte destes algoritmos apresenta sérias dificuldades quando confrontados com o desafio de analisar séries “reais” (isto é, oriundas de sistemas dinâmicos naturais não conhecidos a priori), fracamente estacionárias, com muitos pontos (100 mil ou mais) e ainda por cima, contaminadas

com ruído. Neste sentido, um resultado importante desta dissertação foi o desenvolvimento de uma “cultura” local, composta por adaptações, truques, etc., que permitiu ir além dos dados sintéticos e utilizar este tipo de série temporal. Esta “cultura” normalmente permanece invisível na hora de relatar os resultados obtidos em uma pesquisa, mas é de fundamental importância para a realização de trabalhos futuros na área.

Finalmente, como linhas de pesquisa para trabalhos futuros sugere-se o desenvolvimento de um modelo dinâmico mínimo para descrever o comportamento das estruturas coerentes na copa da floresta, sob condições convectivas. Um modelo do tipo instabilidade de Kelvin-Helmholtz, que reconhecidamente apresenta propriedades caóticas (MALIK; SINGH, 1992), seria um bom ponto de partida. A análise de mais séries turbulentas que apresentem uma estrutura do tipo rampa, sob diferentes condições experimentais, é também uma continuação natural deste trabalho.

REFERÊNCIAS BIBLIOGRÁFICAS

AGUIRRE, L. A. **Introdução à identificação de sistemas**: técnicas lineares e não-lineares aplicadas a sistemas reais. Belo Horizonte: Editora UFMG, 2000. 3

ASSOCIAÇÃO BRASILEIRA DE NORMAS TÉCNICAS (ABNT). **NBR 6023**: informação e documentação: referências: elaboração. Rio de Janeiro, ago. 2002b. 24 p. 29

BOLZAN, M. J. A. **Um estudo sobre características do subdomínio inercial da turbulência desenvolvida em escoamento acima e dentro da copa da Floresta Amazônica de terra firme e acima do Pantanal Matogrossense**. 2002. 164 p. (INPE-10394-TDI/920). Tese (Doutorado em Meteorologia) — Instituto Nacional de Pesquisas Espaciais (INPE), São José dos Campos, 2004. Disponível em: <<http://urlib.net/sid.inpe.br/MTC-m13@80/2005/08.05.15.25>>. Acesso em: 2006. 10

CULF, A. D.; ESTEVES, J. L.; MARQUES FILHO, A. O.; ROCHA, H. R. Radiation, temperature e humidity over forest and pasture in amazonia. In: GASH, J. H. C.; NOBRE, C. A.; ROBERTS, J. M.; VICTORIA, R. L. (Ed.). **Amazonian deforestation and climate**. Chichester, West Sussex: John Wiley & Sons, 1996. v. 898, p. 175–192. 149 p. 9

DIAS, M. A. F. S.; COHEN, J. C. P.; GANDÚ, A. W. Interações entre nuvens, chuvas e a biosfera na amazônia. **ACTA Amazônica**, v. 35, n. 2, p. 215–222, 2005. 6

ECKMANN, J. P.; RUELLE, D.; CILIBERTO, S. Lyapunov exponents from time series. **Physical Review A**, v. 34, n. 6, p. 4971–4979, 1986. 3

FARGE, M.; PELLEGRINO, G.; SCHNEIDER, K. Coherent vortex extraction in 3d turbulent flows using orthogonal wavelets. **Physical Review Letters**, v. 87, n. 5, 2001. Article n. 054501. 14

FISCH, G.; MARENGO, J. A.; NOBRE, C. A. Uma revisão geral sobre o clima da amazônia. **ACTA Amazônica**, v. 28, n. 2, p. 101–126, 1998. 5, 6

FRAEDRICH, K. Estimating the dimensions of weather and climatic attractors. **Journal of Atmospheric Science**, v. 43, n. 5, p. 419–432, 1986. 1

- FRAEDRICH K. LESLIE, L. M. Estimates of cyclone track predictability. **Quarterly Journal of the Royal Meteorological Society**, v. 155, n. 485, p. 79–92, 1989. [1](#)
- GALLEGO, M. C.; GARCIA, J. A.; CANCELLO, M. L. Characterization of atmospheric turbulence by dynamical systems techniques. **Boundary-Layer Meteorology**, v. 100, n. 3, p. 375–392, 2001. [2](#), [17](#)
- GÖBER, M.; HERZEL, H.; GRAF, H. Dimension analysis of el niño/southern oscillation time series. **Annales Geophysica**, v. 10, n. 10, p. 729–734, 1992. [1](#)
- GRASSBERGER, P. Do climatic attractors exist? **Nature**, v. 323, n. 6089, p. 609–612, 1986. [2](#)
- GRASSBERGER, P.; PROCACCIA, I. Characterization of strange attractors. **Physical Review Letters**, v. 50, n. 5, p. 346–349, 1983. [3](#)
- JARAMILLO, G. P.; PUENTE, C. E. Strange attractors in atmospheric boundary-layer turbulence. **Boundary-Layer Meteorology**, v. 64, n. 1-2, p. 175–197, 1993. [2](#), [17](#)
- KATUL, G.; ALBERTSON, J. D.; CHU, C. R.; PARLANGE, M. B. Intermittency in atmospheric surface layer turbulence: the orthonormal wavelet representation. In: FOUFOULA-GEORGIOU, E.; KUMAR, P. (Ed.). **Wavelets in Geophysics**. London: Academic Press, 1994. p. 81–105. [12](#)
- LARGE SCALE BIOSPHERE ATMOSPHERE EXPERIMENT IN AMAZONIA (LBA). 2005. Disponível em: <<http://www.lba.iag.usp.br/>>. Acesso em: 20 maio 2005. [8](#), [10](#)
- _____. 2006. Disponível em: <<http://lba.cptec.inpe.br/lba>>. Acesso em: 31 de janeiro 2006. [7](#), [31](#)
- LORENZ, E. N. Deterministic nonperiodic flow. **Journal of Atmospheric Sciences**, v. 20, n. 2, p. 130–141, 1963. [1](#)
- _____. Dimension of weather and climate attractors. **Letters to Nature**, v. 353, n. 6341, p. 241–244, 1991. [2](#), [3](#), [17](#)
- LU, C. H.; FITZJARRALD, D. R. Seasonal and diurnal variations of coherent structures over a deciduous forest. **Boundary-Layer Meteorology**, v. 69, n. 1-2, p. 43–69, 1994. [2](#)

- LUIZAO, F. J.; NOBRE, C. A.; MANZI, A. O. Projeto Iba: Estudando as complexas interações da biosfera com a atmosfera na Amazônia. **ACTA Amazônica**, v. 35, n. 1-2, p. 109–110, 2005. 6, 7
- MALIK, S. K.; SINGH, M. Chaos in kelvin-helmholtz instability in magnetic fluids. **Physics of Fluids**, v. 4, n. 12, p. 2915–2922, 1992. 18
- MAURI, G. R. **Resolução do problema de programação de tripulações de um sistema de transporte público via simulated annealing**. Ouro Preto, 2003. 98p. Relatório técnico. Disponível em: <<http://www.decom.ufop.br/prof/marcone/Orientacoes/PPTviaSimulatedAnnealing.pdf>>. Acesso em: 28 ago. 2006. 31
- NICOLIS, C.; NICOLIS, G. Is there a climatic attractor? **Nature**, v. 311, n. 5986, p. 529–532, 1984. 1
- OLIVEIRA, A. P.; KRUSCHE, N. Characterization of coherent structures in the atmospheric surface layer. **Boundary-Layer Meteorology**, v. 110, n. 2, p. 191–211, 2002. 2
- RAMOS, F. M.; BOLZAN, M. J. A.; Sá, L. D. A.; ROSA, R. R. Atmospheric turbulence within and above an amazon forest. **Physica D**, v. 193, p. 278–291, 2004. 4, 10
- RUELLE, D. **Chaotic evolution and strange attractors**. New York: Cambridge University Press, 1989. 3
- _____. **Acaso e caos**. São Paulo: Editora Unesp, 1993. 224 p. 1
- RUELLE, D.; TAKENS, F. On the nature of turbulence. **Communications in Mathematical Physics**, v. 20, n. 3, p. 167–192, 1971. 1
- SANO, M.; SAWADA, Y. Measurement of the lyapunov spectrum from chaotic time series. **Physical Review Letters**, v. 55, n. 10, p. 1082–1085, 1985. 3
- SANTOS, E. O. **Contribuição ao estudo do fluxo de dióxido de carbono dentro da floresta amazônica**. 74 p. Dissertação (Mestrado em Engenharia Mecânica) — Universidade Federal do Rio de Janeiro (UFRJ), Rio de Janeiro, 1999. 9
- SREENIVASAN, K. R. Fluid turbulence. **Reviews os Modern Physics**, v. 71, n. 2, p. 383–395, 1999. 1

TIONG, M. L. B. **Estimating the attractor dimension of the equatorial weather system**. 1995. Disponível em:
<<http://www.citebase.org/cgi-bin/citations?id=oai:arXiv.org:chao-dyn/9510015>>. 2

WEBER, R. O.; TALKNER, P.; STEFANICKI, G.; ARVISAIS, L. Search for finite dimensional attractors in atmospheric turbulence. **Boundary-Layer Meteorology**, v. 73, n. 1-2, p. 1–14, 1995. 1, 2

XIN, L.; FEI, H.; GANG, L. Characteristics of chaotic attractors in atmospheric boundary-layer turbulence. **Boundary-Layer Meteorology**, v. 99, n. 2, p. 335–345, 2001. 2, 17

APÊNDICE A - AUTORIZAÇÃO PARA PUBLICAÇÃO

Há dois formulários de autorização para publicação, um para publicações de trabalhos acadêmicos e outro para publicações técnico-científicas, neste apêndice encontram-se os modelos dos formulários e suas respectivas instruções de preenchimento.

A.1 Autorização para Publicação de Trabalho Acadêmico - INPE-393

Figura A.1 - Formulário Autorização para Publicação de Trabalho Acadêmico INPE-393.

INPE		MINISTÉRIO DA CIÊNCIA E TECNOLOGIA		INSTITUTO NACIONAL DE PESQUISAS ESPaciaIS	
Autorização Para Publicação De Trabalho Acadêmico					
Série		Número			
Título					
Autor					
Orientador					
Origem	Curso	Tipo		Apresentação	
		<input type="checkbox"/> Tese <input type="checkbox"/> Dissertação			
Revisão Técnica					
Aprovo a versão <i>on line</i> do trabalho.					
Data ____/____/____		Carimbo e assinatura responsável/orientador			
Revisão de Linguagem					
<input type="checkbox"/> Solicitada		Data ____/____/____		Carimbo e assinatura responsável/orientador	
<input type="checkbox"/> Dispensada		Data ____/____/____		Assinatura do revisor	
Verificação de Normalização					
Aprovo a versão <i>on line</i> do trabalho.					
Data ____/____/____		Assinatura da Memória Técnico-Científica			
Distribuição					
CDs _____		Cópias em papel _____			
Autorização Final					
Data ____/____/____		Carimbo e assinatura do Titular Nível "A"			
Observações					

INPE - 393

A.1.1 Instruções do Formulário INPE-393

- a) **série:** com este número o SID identifica as publicações do INPE, composto da sigla da Instituição, número sequencial geral da publicação, sigla e número sequencial do tipo de publicação, exemplo: INPE-14209-TDI/1110;
- b) **número:** será composto da sigla da unidade do SID, mais 4 (quatro) dígitos e do ano em curso. Este número de referência é de controle da unidade emissora. Ex.: SID-0001/2007;
- c) **título da publicação:** deve ser completo, evitando-se abreviar palavras;
- d) **nome do autor e do orientador:** estes campos devem ser preenchidos por extenso, da mesma forma em que irão constar da publicação;
- e) **origem da publicação:** sigla da unidade do servidor (autor da publicação), conforme TQ-001;
- f) **curso:** sigla do curso, de acordo com a Estrutura de Divisão de Trabalho - EDT do INPE;
- g) **tipo:** assinalar se é tese ou dissertação;
- h) **apresentação:** colocar a data de aprovação final;
- i) **revisão técnica:** o responsável designado pela Banca Examinadora para verificação de correções e, na ausência desse, o orientador da tese ou dissertação deve carimbar, datar e assinar após a versão *on line* do trabalho;
- j) **revisão de linguagem:** o responsável designado pela Banca Examinadora para verificação de correções, e na ausência deste o orientador deve assinalar a solicitação ou a dispensa da revisão de linguagem e, carimbar, datar e assinar; o revisor deve datar e assinar após a revisão;
- k) **distribuição:** O SID deve informar a quantidade de CD's e de cópias impressas da tese ou dissertação, conforme lista de distribuição;
- l) **verificação de normalização:** Após a verificação da versão *on line* do trabalho quanto às normas editoriais, o SID deve datar e assinar;
- m) **autorização final:** data e assinatura do Titular de Nível A, conforme TQ-001, a que o Serviço de Pós-Graduação estiver subordinado.
- n) **observações:** para outras informações necessárias.


A.2 Autorização para Publicação - INPE-106

Figura A.2 - Formulário Autorização para Publicação de Trabalho Acadêmico INPE-106
folha 1.

INPE MINISTÉRIO DA CIÊNCIA E TECNOLOGIA INSTITUTO NACIONAL DE PESQUISAS ESPaciais		AUTORIZAÇÃO PARA PUBLICAÇÃO	
		Série	Número
		<input type="text"/>	<input type="text"/>
Título			
<input type="text"/>			
Autor			
<input type="text"/>			
Tradutor			
<input type="text"/>			
Editor			
<input type="text"/>			
Origem		Projeto	
<input type="text"/>		<input type="text"/>	
Tipo			
<input type="checkbox"/> RPQ <input type="checkbox"/> NTC <input type="checkbox"/> PRP <input type="checkbox"/> MAN <input type="checkbox"/> PUD <input type="checkbox"/> TAE			
Divulgação			
<input type="checkbox"/> Externa <input type="checkbox"/> Interna <input type="checkbox"/> Reservada <input type="checkbox"/> Lista de Distribuição Anexa			
Convênio			
<input type="text"/>			
Autorização Preliminar			
Revisão Técnica			
Aprovo a versão <i>on line</i> do trabalho.			
<input type="checkbox"/> Solicitada	Data ____ / ____ / ____		
<input type="checkbox"/> Dispensada	Assinatura do Revisor		
Revisão de Linguagem			
<input type="checkbox"/> Solicitada	Data ____ / ____ / ____		
<input type="checkbox"/> Dispensada	Assinatura do Revisor		
Data ____ / ____ / ____		Carimbo e Assinatura do Titular da Unidade	

[continua na folha 2/2](#) INPE 106.3

Figura A.3 - Formulário Autorização para Publicação de Trabalho Acadêmico INPE-106
folha 2.

 MINISTÉRIO DA CIÊNCIA E TECNOLOGIA INSTITUTO NACIONAL DE PESQUISAS ESPaciaIS		AUTORIZAÇÃO PARA PUBLICAÇÃO	
Revisão de Normalização			
Aprovo a versão <i>on line</i> do trabalho.			
Data ____/____/____	_____ Assinatura da Memória Técnico-Científica		
Data ____/____/____	_____ Carimbo e Assinatura do Titular da Unidade		
Distribuição			
CDs _____ Cópias em papel _____			
Autorização Final			
Data ____/____/____	_____ Carimbo e assinatura do Titular Nível "A"		
Observações			
INPE 106.3			

A.2.1 Instruções do Formulário INPE-106

- a) **série:** com este número o SID identifica as publicações do INPE, composto da sigla da Instituição, número sequencial geral da publicação, sigla e número sequencial do tipo de publicação, exemplo: INPE-5616-RPQ/671.
- b) **número:** será composto da sigla da unidade constante da Estrutura Organizacional do INPE (TQ-001), mais 4 (quatro) dígitos e do ano em curso. Este número de referência é de controle da unidade solicitante. Ex: CEA-0001/2007;
- c) **título da publicação:** deve ser completo, evitando-se abreviar palavras;
- d) **nome do autor, tradutor e editor:** estes campos devem ser preenchidos por extenso, da mesma forma em que irão constar da publicação;
- e) **origem da publicação:** sigla da unidade do servidor (autor da publicação), conforme TQ-001;
- f) **projeto:** sigla do projeto de acordo com a Estrutura de Divisão de Trabalho - EDT do INPE;
- g) **tipo de publicação:** assinalar o tipo de publicação proposta:
 - Relatório de Pesquisa (RPQ),
 - Notas Técnico-Científicas (NTC),
 - Propostas e Relatórios de de Projeto (PRP),
 - Manuais Técnicos (MAN),
 - Publicações Didáticas (PUD),
 - Trabalhos Acadêmicos Externos (TAE).
- h) **divulgação:** assinalar, de acordo com os critérios de classificação. Se houver Lista de Divulgação, nesta deverá constar os nomes e endereços completos;
- i) **convênio:** descrever o nome da instituição, quando a publicação for realizada pelo INPE e outra organização, preencher somente para o tipo PRP;
- j) **autorização preliminar:** data, carimbo e assinatura do Titular da Unidade a que o autor esteja subordinado e, assinatura do revisor que efetuou a revisão técnica aprovando a versão *on line* do trabalho e do revisor que realizou a revisão de linguagem, quando solicitadas;

- k) **verificação de normalização:** o SID deve datar e assinar após a revisão da adequação às normas editoriais;
- l) **distribuição:** O SID deve informar a quantidade de CD's e de cópias impressas que deverão ser gravados conforme lista de distribuição;
- m) **autorização final:** data, carimbo e assinatura do Titular de Nível "A", conforme TQ-001, a que o autor da publicação estiver subordinado;
- n) **observações:** para outras informações necessárias, inclusive para descrever as justificativas de uma publicação.

ANEXO A - ABREVIATURA DOS MESES

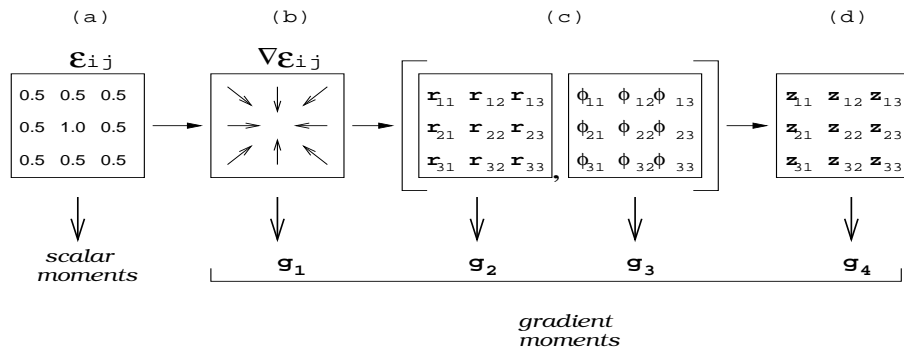
Português	Espanhol	Italiano
janeiro = jan.	enero = ene.	gennaio = gen.
fevereiro = fev.	febrero = feb.	febbraio = feb.
março = mar.	marzo = mar.	marzo = mar.
abril = abr.	abril = abr.	aprile = apr.
maio = maio	mayo = mayo	maggio = mag.
junho = jun.	junio = jun.	giugno = giu.
julho = jul.	julio = jul.	luglio = lug.
agosto = ago.	agosto = ago.	agosto = ago.
setembro = set.	septiembre = sep.	settembre = set.
outubro = out.	octubre = oct.	ottobre = ott.
novembro = nov.	noviembre = nov.	novembre = nov.
dezembro = dez.	diciembre = dic.	dicembre = dic.
Francês	Inglês	Alemão
janvier = jan.	January = Jan.	Januar = Jan.
février = fév.	February = Feb.	Februar = Feb.
mars = mars	March = Mar.	März = März
avril = avr.	April = Apr.	April = Apr.
mai = mai	May = May	Mai = Mai.
juin = juin	June = June	Juni = Juni
juillet = juil.	July = July	Juli = Juli
août = août	August = Aug.	August = Aug.
septembre = sept.	September = Sept.	September = Sept.
octobre = oct.	October = Oct.	Oktober = Okt.
novembre = nov.	November = Nov.	November = Nov.
décembre = déc.	December = Dec.	Dezember = Dez.

Fonte: Adaptada de [ABNT \(2002b, p. 22\)](#).

ANEXO B - EXEMPLOS DE FIGURAS E TABELAS NO \LaTeX

B.1 Figuras

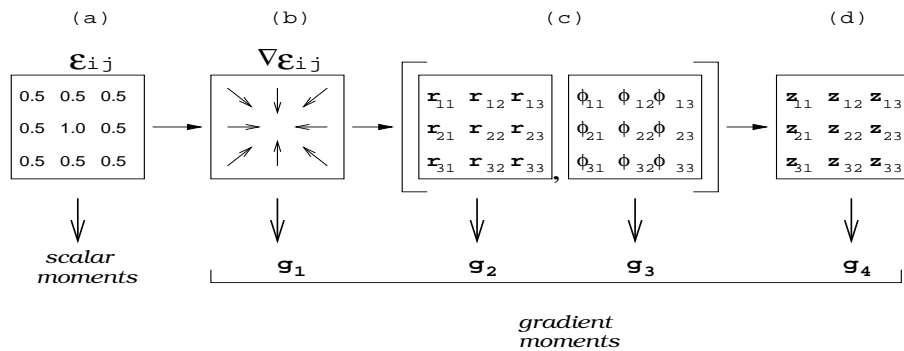
Figura B.1 - Exemplo de figura com título curto.



Exemplo de legenda curta.

Fonte: [Large Scale Biosphere Atmosphere Experiment in Amazonia \(LBA\) \(2006\)](#).

Figura B.2 - Figura com título que ocupa mais de uma linha, alinhar as demais com a primeira letra depois do hífen.



Exemplo de legenda que ocupa mais de uma linha, alinhar as demais com a primeira letra da primeira linha.

Fonte: Se o texto da fonte for longo e ocupar mais de uma linha as demais ficam alinhadas com a palavra fonte. Adaptada de [Mauri \(2003\)](#).

B.2 Tabelas

Tabela B.1 - Exemplo de tabela, com fonte.

Campo 1	Campo2	Campo3	Campo 4	Campo5	Campo6
Campo 1	Campo2	Campo3	Campo 4	Campo5	Campo6
Campo 1	Campo2	Campo3	Campo 4	Campo5	Campo6

Fonte: Coloque a fonte de referência aqui, se houver.

Tabela B.2 - Exemplo de tabela, com fonte longa

<i>Parameter</i>	κ <i>Scaling</i>	κ, λ <i>Scaling</i>
Dimension	κ^{-1}	λ^{-1}
Currant	κ^{-1}	λ/κ^2
Dopant Concentration	κ	$\lambda 2/\kappa$

Fonte: Coloque a fonte longa longa longa longa longa longa longa longa aqui, se houver.

Tabela B.3 - Outro exemplo de tabela

	Quantitative measures	Markers			
		RO	ASF	ISO	ADF
Test image scale 2	RMSE	0.126	0.187	0.118	0.103
	NMSE	0.046	0.101	0.040	0.031
	SSIM	0.9981	0.9956	0.9984	0.9989
Cameraman scale 4	RMSE	13.748	15.649	10.132	4.325
	NMSE	0.011	0.014	0.006	0.001
	SSIM	0.923	0.847	0.904	0.933
Cameraman scale 7	RMSE	20.963	22.652	13.108	4.650
	NMSE	0.024	0.029	0.010	0.001
	SSIM	0.851	0.757	0.866	0.925
Crop of cameraman scale 7	RMSE	30.914	31.943	17.831	2.870
	NMSE	0.053	0.057	0.018	0.001
	SSIM	0.831	0.772	0.891	0.983

Tabela B.4 - Mais um exemplo de tabela

Leveling's Scale	Values for the scale relation of the four different type of markers			
	Structure element's size r for RO and ASF	Isotropic diffusion		Anisotropic diffusion iterations t
		Standard deviation σ	Kernel size	
1	1	0.5	5×5	100
2	2	1.0	7×7	200
3	3	1.5	11×11	300
4	4	2.0	13×13	400
5	5	2.5	17×17	500
6	6	3.0	19×19	600
7	7	3.5	23×23	700

Tabela B.5 - Exemplo de tabela longa que atravessa várias páginas.

[illegible]

(Continua)

Tabela B.5 - Continuação

[illegible]

(Continua)

Tabela B.5 - Continuação

[illegible]

Fonte: Referência a fonte da tabela.

A [Tabela B.6](#) é um exemplo de tabela no modo paisagem e que ocupa também várias páginas.

Tabela B.6 - Conclusão

BOX1	BOX2	BOX3	BOX4	BOX5	BOX6	BOX7	BOX8	BOX9	BOX10
BOX1	BOX2	BOX3	BOX4	BOX5	BOX6	BOX7	BOX8	BOX9	BOX10
BOX1	BOX2	BOX3	BOX4	BOX5	BOX6	BOX7	BOX8	BOX9	BOX10
BOX1	BOX2	BOX3	BOX4	BOX5	BOX6	BOX7	BOX8	BOX9	BOX10
BOX1	BOX2	BOX3	BOX4	BOX5	BOX6	BOX7	BOX8	BOX9	BOX10
BOX1	BOX2	BOX3	BOX4	BOX5	BOX6	BOX7	BOX8	BOX9	BOX10
BOX1	BOX2	BOX3	BOX4	BOX5	BOX6	BOX7	BOX8	BOX9	BOX10
BOX1	BOX2	BOX3	BOX4	BOX5	BOX6	BOX7	BOX8	BOX9	BOX10
BOX1	BOX2	BOX3	BOX4	BOX5	BOX6	BOX7	BOX8	BOX9	BOX10

Fonte: Referência a fonte da tabela.

ANEXO C - TIPOS DE REFERÊNCIAS NO \LaTeX

```
@BOOK{aacr2004,  
  title = {Cataloga{\c{c}}{\~a}o de recursos bibliogr{\`a}ficos  
  pelo {AACR2R} 2002},  
  edition = {2},  
  address = {Bras{\`i}lia},  
  publisher = {Editora do Autor},  
  author = {Antonia Motta Castro Memória Ribeiro},  
  year = {2004},  
  note = {v{\`a}rias p{\`a}gina{\c{c}}{\~o}es},  
}
```

```
@BOOK{rey93,  
  title = {Planejar e redigir trabalhos cient{\`i}ficos},  
  subtitle = {teste de subtítulo},  
  publisher = {Edgard Blücher},  
  year = {1993},  
  author = {Rey, L.},  
  address = {S\~ao Paulo},  
  pages = {318},  
}
```

```
@MISC{adobe00,  
  title = {Adobe Acrobat 5.0.},  
  year = {2000},  
  note = {1 CD-ROM},  
  address = {San Jose, CA},  
  publisher = {Adobe Systems},  
}
```

```
@ARTICLE{amaral98,  
  author = {J. R. Amaral},  
  title = {{INPE} estuda queda de meteorito na {A}maz{\~o}nia},  
  journal = {Jornal Valeparaibano},  
  year = {1998},
```

```

month = {22 mar.},
note = {Caderno 1, p. 12},
address = {S{\~a}o Jos{\'}e dos Campos},}
}

@BOOK{assireu03,
  title = {Aplica{\c{c}}{\~a}o do operador de fragmenta{\c{c}}{\~a}o
    assim{\'}etrica {(FA)} na caracteriza{\c{c}}{\~a}o de controles
    geomorfol{\'}gicos em reservat{\'}rios hidrel{\'}tricos},
  publisher = {INPE},
  year = {2003},
  author = {A. T. Assireu and E. M. L. M. Novo and J. A. Lorenzzetti
    and C. Z. F. Braga and I. B. T. Lima and J. L. Stech},
  address = {S{\~a}o Jos{\'}e dos Campos},
  note = {(INPE-9543-RPQ/737)},
  pages = {34},
}

@BOOK{assireu03e,
  title = {Aplica{\c{c}}{\~a}o do operador de fragmenta{\c{c}}{\~a}o
    assim{\'}etrica {(FA)} na caracteriza{\c{c}}{\~a}o de controles
    geomorfol{\'}gicos em reservat{\'}rios hidrel{\'}tricos},
  publisher = {INPE},
  year = {2003},
  author = {A. T. Assireu and E. M. L. M. Novo and J. A. Lorenzzetti
    and C. Z. F. Braga and I. B. T. Lima and J. L. Stech},
  address = {S{\~a}o Jos{\'}e dos Campos},
  note = {(INPE-9543-RPQ/737)},
  pages = {34},
  url = {goto-/bol.com.br/mirian_cris/2003/01.31.11.23},
  urlaccessdate = {03 maio 2004},
}

@INCOLLECTION{aurelio86,
  author = {Especializa{\c{c}}{\~a}o},
  editor = {Aur{\'}lio Buarque Holanda Ferreira},
  title = {Novo dicion{\'}rio da l{\'}ngua portuguesa},

```

```

publisher = {Nova Fronteira},
year = {1986},
address = {Rio de Janeiro},
pages = {698},
edition = {2},
}

```

```

@MANUAL{banon98,
  title = {Apresenta{\c{c}}{\~a}o e ilustra{\c{c}}{\~a}o de
  uso de uma biblioteca digital},
  author = {G. F. Banon},
  address = {S{\~a}o Jos{\'}e dos Campos},
  year = {1998},
  note = {Palestra realizada no Instituto Nacional de Pesquisas
  Espaciais (INPE),
  em 17 fev. 1998},
}

```

```

@MISC{barbosa70,
  author = {O. Barbosa},
  title = {Projeto Leste do Tocantins/Oeste do Rio S{\~a}o Francisco},
  publisher = {Companhia de Pesquisas de Recursos Minerais (CPRM)/
  Departamento Nacional de Produ{\c{c}}{\~a}o Mineral (DNPM)/(PROSPEC)},
  year = {1970},
  address = {Rio de Janeiro},
  pages = {170},
  note = {Conv{\^e}nio},
}

```

```

@THESIS{boggione03,
  address = {S{\~a}o Jos{\'}e dos Campos},
  author = {G. A. Boggione},
  note = {(INPE-10462-TDI/929)},
  pages = {2003. 160},
  school = {Instituto Nacional de Pesquisas Espaciais (INPE)},
  title = {Restaura{\c{c}}{\~a}o de imagens do sat{\'}e lite Landsat-7},
  type = {Disserta{\c{c}}{\~a}o (Mestrado em Sensoriamento Remoto)},
}

```

```
year = {2003},  
}
```

```
@ARTICLE{brasil74,  
  title = {Decreto-lei nº 6129, de 6 de novembro de 1974. Dispõe  
sobre a transformação do Conselho Nacional de  
Desenvolvimento Científico e Tecnológico -- {CNPq}},  
  journal = {Lex},  
  year = {1974},  
  volume = {38},  
  pages = {1017-1018},  
  month = {out./dez.},  
  organization = {Brasil},  
  section = {Legislação Federal e Marginalia},  
}
```

```
@ARTICLE{brasil04,  
  title = {Portaria {CCIVIL} nº 388, de 15.04.2004. Designa os  
membros para compor a Comissão Executiva do Plano de  
{Ação} para a {Prevenção} e {Controle} do  
{Desmatamento} na {Amazonia} Legal},  
  year = {2004},  
  organization = {Brasil},  
  url = {http://www.mct.gov.br/legis/portarias/Minist.htm#2004},  
  urlaccessdate = {19 ago. 2004},  
}
```

```
@MISC{brum99,  
  author = {C. G. M. Brum},  
  title = {Resistidor analógico usado para registrar o  
ruído cósmico},  
  year = {1999},  
  note = {1 fotografia},  
  owner = {ePrint},  
}
```

```
@BOOK{camara01,
```

```

title = {Introdu{\c{c}}{\~a}o {\`a} ci{\^e}ncia da
geoinforma{\c{c}}{\~a}o},
publisher = {INPE},
year = {2001},
editor = {G. C\^amara and C. Davis and A. M. V. Monteiro},
address = {S{\~a}o Jos{\`e} dos Campos},
pages = {344},
url = {goto-/sid.inpe.br/sergio/2004/04.22.07.43},
urlaccessdate = {22 de abr. 2004},
}

@BOOKLET{clima02,
  title = {{C}liman\`alise: {B}oletim de {M}onitoramento e
{A}n{\`a}lise {C}lim{\`a}tica},
  address = {S{\~a}o Jos{\`e} dos Campos: INPE},
  month = {jan.},
  year = {2002},
  number = {1},
  url = {http://www.cptec.inpe.br/products/climanalise/capa1.html},
  urlaccessdate = {3 maio 2004},
  volume = {17},
}

@BOOK{clima86,
  title = {Climan\`alise: Boletim de Monitoramento e
An\`alise Clim\`atica},
  publisher = {INPE},
  year = {1986},
  address = {S\~ao Jos\`e dos Campos},
  note = {Mensal},
}

@BOOKLET{clima96,
  title = {{C}liman\`alise: {B}oletim de {M}onitoramento e
{A}n{\`a}lise {C}lim{\`a}tica},
  address = {S{\~a}o Jos{\`e} dos Campos: INPE},
  month = {jan.},

```

```

year = {1996},
number = {1},
pages = {53},
volume = {11},
}

```

```

@BOOK{diller93,
  title = {\LaTeX\ by line},
  publisher = {John Wiley \& Sons},
  year = {1993},
  author = {Antoni Diller},
  address = {Chichester, West Sussex},
  isbn = {0-471-93471-2},
  pages = {291},
}

```

```

@INPROCEEDINGS{drummond03,
  author = {I. N. Drummond and L. Godo and S. A. Sandri},
  title = {Learning fuzzy systems with similarity relations},
  booktitle = {Proceedings...},
  year = {2003},
  pages = {516--523},
  address = {Istanbul},
  organization = {International Fuzzy Systems Association
World Congress},
  publisher = {ICI/IFSA},
  note = {(INPE-10533-PRE/6005)},
  conference-location = {Istanbul, Turkey},
  conference-number = {10},
  conference-year = {2003},
  isbn = {975-518-208-X},
  org-short = {IFSA},
}

```

```

@MISC{fepam92,
  title = {Mata {A}tl\~antica no Rio Grande do Sul},
  year = {1992},
}

```

```

note = {1 Mapa. Escala 1:250.000},
address = {Porto Alegre},
org-short = {FEPAM},
organization = {Fundação Estadual de Proteção Ambiental Henrique Luis Roessler (FEPAM)},
subtitle = {tombamento da Reserva da Biosfera},
url = {http://www.fepam.rs.gov.br/programas/kfw.asp},
urlaccessdate = {13 fev. 2002},
}

```

```

@ARTICLE{ferreira03,
author = {R. N. Ferreira and T. M. Richenbach and D. L. Herdies
and L. M. V. Carvalho},
title = {Variability of South American convective cloud systems and
tropospheric circulation during January-March 1998 and 1999},
journal = {Monthly Weather Review},
year = {2003},
volume = {131},
pages = {961--973},
number = {5},
month = {May},
note = {(INPE-9991-PRE/5551)},
}

```

```

@MISC{filme96,
title = {Space: helping to complete the picture},
year = {1996},
note = {1 videocassete (15 min), VHS, son},
address = {London},
publisher = {BNSC},
}

```

```

@ARTICLE{formaggio01,
author = {A. R. Formaggio and J. C. N. Epiphanyo and M. D. Simões},
title = {Radarsat backscattering from an agricultural scene},
journal = {Pesquisa Agropecuária Brasileira},
address = {Brasília},
}

```

```

year = {2001},
volume = {36},
pages = {823--830},
number = {5},
url = {http://isi3.isiknowledge.com/portal.cgi?DestApp=WOS&Func=Frame},
urlaccessdate = {3 maio 2004},
}

```

```

@BOOK{franca2004,
  title = {Manual para normaliza{\c{c}}{\~a}o de publica{\c{c}}{\~o}es
t\ecnico-cient\ificas},
  publisher = {UFMG},
  year = {2004},
  author = {Fran{\c{c}}a J\unia Lessa and Vasconcellos Ana Cristina
and Magalh{\~a}es Maria Helena A. and Borges Stella Maris},
  pages = {242},
  address = {Belo Horizonte},
}

```

```

@MISC{fsosma02a,
  title = {Atlas dos remanescentes florestais da {M}ata {A}tl{\^a}ntica;
per{\i}odo 1995--2000},
  year = {2002a},
  note = {Cont{\e}m 11 Mapas. (INPE-9694-PRP/238)},
  address = {S{\~a}o Jos{\e} dos Campos},
  org-short = {FSOSMA},
  organization = {Funda{\c{c}}{\~a}o SOS Mata Atl\antica
(FSOSMA) /
Instituto Nacional de Pesquisas Espaciais (INPE)},
  pages = {47},
}

```

```

@MISC{fsosma02b,
  title = {Atlas dos remanescentes florestais da {M}ata
{A}tl{\^a}ntica;
per{\i}odo 1995--2000},
  year = {2002b},

```



```

note = {Cont{\`e}m 11 Mapas. (INPE-9694-PRP/238)},
address = {S{\~a}o Jos{\`e} dos Campos},
org-short = {FSOSMA},
organization = {Fundac{\c{c}}{\~a}o SOS Mata Atl\^antica
(FSOSMA)/ Instituto Nacional de Pesquisas Espaciais (INPE)},
pages = {47},
url = {goto-/sid.inpe.br/jeferson/2003/06.02.07.45},
urlaccessdate = {3 maio 2004},
}

@BOOK{ibge93,
title = {Normas de apresenta{\c{c}}{\~a}o tabular},
publisher = {IBGE},
year = {1993},
address = {Rio de Janeiro},
edition = {2},
isbn = {85-240-0471-1},
org-short = {IBGE},
organization = {Instituto Brasileiro de Geografia e Estat\`istica
(IBGE)},
pages = {62},
}

@MANUAL{inpe00,
title = {Laborat{\`o}rio Associado de Combust{\~a}o e
Propuls{\~a}o(LCP)},
organization = {Instituto Nacional de Pesquisas Espaciais
(INPE)},
address = {Cachoeira Paulista},
publisher = {INPE},
year = {2000},
note = {Folder},
org-short = {INPE},
}

@MISC{inpe87,
title = {S{\~a}o Jos{\`e} dos Campos (SP)},

```

```

year = {1987},
note = {1 Mapa Topogr{\'a}fico. Escala 1:100.000},
address = {S{~a}o Jos{\'e} dos Campos},
org-short = {INPE},
organization = {Instituto Nacional de Pesquisas Espaciais (INPE)},
subtitle = {atualiza{c{c}}{~a}o do uso da terra. {SF-23-YD-II-1
MI-2769/1}},
}

```

```

@MISC{inpe89,
  title = {{CBERS}},
  month = {jan.},
  year = {1989},
  note = {28 transpar{~e}ncias. 25 x 20 cm},
  address = {S{~a}o Jos{\'e} dos Campos},
  org-short = {INPE},
  organization = {Instituto Nacional de Pesquisas Espaciais (INPE)},
  publisher = {INPE},
}

```

```

@MISC{inpe95,
  organization = {Instituto Nacional de Pesquisas Espaciais (INPE)},
  year = {1995},
  title = {Mem{\'o}ria {T}{~e}cnico-{C}ient{\'i}fica do INPE},
  org-short = {INPE},
  subtitle = {biblioteca digital},
  url = {http://iris.sid.inpe.br:1905/col/sid.inpe.br/banon/2001/
04.03.15.36.19/doc/mirror.cgi},
  urlaccessdate = {11 maio 2004},
}

```

```

@MANUAL{inpedgi03,
  title = {Cat{\'a}logo CBERS 2},
  organization = {Instituto Nacional de Pesquisas Espaciais (INPE)},
  address = {S{~a}o Jos{\'e} dos Campos},
  year = {2004},
}

```

```

org-short = {INPE},
url = {http://www.dgi.inpe.br},
urlaccessdate = {03 maio 2004},
}

@MISC{inpedgi04,
  title = {Imagem da cidade de S{\~a}o Jos{\'}e dos Campos},
  year = {2004},
  note = {Cachoeira Paulista, 2000. 1 imagem de sat{\'}e lite. CBERS 2 /
  Sensor CCD. 30 jan. 2004. Base 153 / Ponto: 126, Composi{\c{c}}{\~a}o
  RGB, bandas 4, 3, 2},
  organization = {Instituto Nacional de Pesquisas Espaciais. Divis{\~a}o de
  Gera{\c{c}}{\~a}o de Imagens (INPE.DGI)},
  org-short = {INPE.DGI},
}

@MISC{inpedgi05,
  title = {Imagem da cidade de S{\~a}o Jos{\'}e dos Campos},
  year = {2004},
  note = {Cachoeira Paulista, 2000. 1 imagem de sat{\'}e lite. CBERS 1 /
  Sensor CCD -- Composi{\c{c}}{\~a}o RGB, bandas 4, 3, 2, Base 153 /
  Ponto: 126},
  organization = {Instituto Nacional de Pesquisas Espaciais.
  {Divis{\~a}o de Gera{\c{c}}{\~a}o de Imagens (INPE-DGI)}},
  org-short = {INPE-DGI},
  url = {http://www.dgi.inpe.br/html/gal-2.htm},
  urlaccessdate = {20 abr. 2004},
}

@PATENT{inpep95,
  organization = {INSTITUTO NACIONAL DE PESQUISAS ESPACIAIS},
  howpublished = {Vladimir Jesus Trava-Airoldi and Evaldo Jose Corat
  and Edson Del Bosco and Marcia Carneiro Valera and Angel Fidel
  Pi{\~n}a and Victor Baranauskas and N{\'}elia Ferreira Leite},
  year = {1995},
  title = {Brocas para uso odontol{\'}ogico ou uso correlato de desgaste ou
  perfura{\c{c}}{\~a}o revestidas com diamante obtido com as t{\'}cnicas

```

```

qu{\'}micas de crescimento a partir da Fase
Vapor-CVD (Chemical Vapor Deposition)},
note = {21 fev. 1995, 8 out. 2002},
number = {BR, n. PI 9500865-9},
}

```

```

@PATENT {Scha84
  organization = {Santrade Limited},
  year = {1985},
  furtherresp = {Schachner H.},
  title = {Body with superhard coating},
  number = {4,734,339},
  howpublished = {Mar. 29, 1988 and Jun. 24, 1985},
}

```

```

@MISC{gomes98,
  title = {Elei{\c{c}}{\~a}o},
  year = {1998},
  note = {Entrevistador: M{\'}rcio Manzi Alvarenga.
  Uberl{\^a}ndia: Funda{\c{c}}{\~a}o R{\'}dio e Televis{\~a}o
  Educativa de Uberl{\^a}ndia, 30 mar. 1998. Entrevista
  concedida ao programa de televis\~ao "Acontece o seguinte".},
  author = {C Gomes},
  subtitle = {poss{\'}vel candidatura},
}

```

```

@BOOK{goossens94,
  title = {The \LaTeX\ companion},
  publisher = {Addison-Wesley},
  year = {1994},
  author = {Michel Goossens and Frank Mittelbach and
  Alexander Samarin},
  address = {Reading, Massachusetts},
  bibliograpy = {yes},
  index = {yes},
  isbn = {0-201-54199-8},
  pages = {530},
}

```

}

```
@ARTICLE{jeon92,  
  author = {B. Jeon and D. A. Landgrebe},  
  title = {Classification with spatio-temporal interpixel  
  class dependency  
  contexts},  
  journal = {IEEE Transactions on Geoscience and Remote  
  Sensing},  
  year = {1992},  
  volume = {30},  
  pages = {664-672},  
  number = {4},  
  month = {July},  
  note = {Special issue on the 1991 International  
  Geoscience and Remote  
  Sensing  
  Symposium (IGARSS'91)},  
}
```

```
@ARTICLE{jereissati98,  
  author = {T. Jereissati},  
  title = {Cuidado com o já ganhou},  
  journal = {Veja},  
  year = {1998},  
  address = {S{\~a}o Paulo},  
  volume = {31},  
  pages = {9--11},  
  number = {11},  
  month = mar,  
  note = {Entrevista concedida a Ernesto Bernardes},  
}
```

```
@UNPUBLISHED{kishore,  
  author = {Ram Kishore and A. K. Mishra},  
  year = {},  
  title = {Algebra of orthofermions and equivalence of their
```

```
thermodynamics to the infinite U Hubbard model},
  note = {Aceito pela revista Physica B.
  Acesso em: 21 jun. 2006.},
}
```

```
@INCOLLECTION{kirchhoff91,
  author = {V. W. J. H. Kirchhoff},
  title = {Composi{\c{c}}{\~a}o, estrutura,
  press{\~a}o e densidade},
  booktitle = {Introdu{\c{c}}{\~a}o {\~a}
  geof{\~i}sica espacial},
  publisher = {INPE},
  year = {2001},
  editor = {V. W. J. H. Kirchhoff},
  chapter = {3},
  pages = {31--42},
  address = {S{\~a}o Paulo},
  note = {149 p.},
}
```

```
@BOOK{kotait81,
  title = {Editora{\c{c}}{\~a}o cient{\~i}fica},
  publisher = {{\~A}tica},
  year = {1981},
  author = {Ivani Kotait},
  address = {S{\~a}o Paulo},
  pages = {118},
}
```

```
@MANUAL{man90,
  title = {Manual de normas para publica{\c{c}}{\~o}es
  t{\~e}cnico-cient{\~i}ficas},
  organization = {Instituto Nacional de Pesquisas
  Espaciais (INPE)},
  org-short = {INPE},
  address = {S{\~a}o Jos{\~e} dos Campos},
  publisher = {INPE},
```

```

    year = {1990},
    pages = {133},
    note = {(INPE-5116-MAN/001)},
}

```

```

@BOOK{massago04,
  title = {Um Curso de latex via exemplos},
  publisher = {UFSCAR},
  year = {2002},
  author = {Sadao Massago},
  address = {S{\~a}o Paulo},
  url = {http://www2.dm.ufscar.br/~sadao/curso/latex/},
  urlaccessdate = {25 maio 2006},
}

```

```

@INCOLLECTION{medeiros01,
  author = {J. S. Medeiros and G. C{\^a}mara},
  title = {Geoprocessamento para projetos ambientais},
  booktitle = {Introdu{\c{c}}{\~a}o {\^a} ci{\^e}ncia da
    geoinforma{\c{c}}{\~a}o},
  publisher = {INPE},
  year = {2001},
  editor = {G. C{\^a}mara and C. Davis and A. M. V. Monteiro},
  address = {S{\~a}o Jos{\^e} dos Campos},
  note = {(INPE-8568-PRE/4312)},
  url = {goto-/sid.inpe.br/sergio/2004/04.19.15.08},
  urlaccessdate = {23 abr. 2004},
}

```

```

@MANUAL{NBR6021:1994a,
  title = {{NBR} 6021},
  organization = {Associa{\c{c}}{\~a}o Brasileira de
    Normas T{\^e}cnicas (ABNT)},
  address = {Rio de Janeiro},
  month = oct,
  year = {1994a},
}

```

```

    org-short = {ABNT},
    pages = {3},
    subtitle = {Apresenta{\c{c}}{\~a}o de peri\`odicos},
}

@MANUAL{NBR6022:1994b,
  title = {{NBR} 6022},
  organization = {Associa{\c{c}}{\~a}o Brasileira de
    Normas T{\`e}cnicas (ABNT)},
  address = {Rio de Janeiro},
  month = aug,
  year = {1994b},
  org-short = {ABNT},
  pages = {2},
  subtitle = {Apresenta{\c{c}}{\~a}o de artigos em
    publica{\c{c}}{\~o}es
    peri\`odicas},
}

@MANUAL{NBR6023:2002b,
  title = {{NBR} 6023},
  organization = {Associa{\c{c}}{\~a}o Brasileira de Normas
    T{\`e}cnicas (ABNT)},
  address = {Rio de Janeiro},
  month = aug,
  year = {2002b},
  org-short = {ABNT},
  pages = {24},
  subtitle = {Informa{\c{c}}{\~a}o e documenta{\c{c}}{\~a}o:
    refer\^encias:
    elabora{\c{c}}{\~a}o},
}

@MANUAL{NBR6024:1989c,
  title = {{NBR} 6024},
  organization = {Associa{\c{c}}{\~a}o Brasileira de
    Normas T{\`e}cnicas (ABNT)},

```



```

address = {Rio de Janeiro},
month = aug,
year = {1989c},
org-short = {ABNT},
pages = {2},
subtitle = {Numera{\c{c}}{\~a}o progressiva das
se{\c{c}}{\~o}es de um documento},
}

@MANUAL{NBR6026:1994c,
title = {{NBR} 6026},
organization = {Associa{\c{c}}{\~a}o Brasileira de
Normas T{\~e}cnicas (ABNT)},
address = {Rio de Janeiro},
month = mar,
year = {1994c},
org-short = {ABNT},
pages = {2},
subtitle = {Legenda bibliogr{\~a}fica},
}

@MANUAL{NBR6027:1989b,
title = {{NBR} 6027},
organization = {Associa{\c{c}}{\~a}o Brasileira de
Normas T{\~e}cnicas (ABNT)},
address = {Rio de Janeiro},
month = aug,
year = {1989b},
org-short = {ABNT},
pages = {2},
subtitle = {Sum{\~a}rio},
}

@MANUAL{NBR6028:1990,
title = {{NBR} 6028},
organization = {Associa{\c{c}}{\~a}o Brasileira de
Normas T{\~e}cnicas (ABNT)},

```

```

address = {Rio de Janeiro},
month = may,
year = {1990},
org-short = {ABNT},
pages = {3},
subtitle = {Resumos},
}

```

```

@MANUAL{NBR6029:2005b,
  title = {{NBR} 6029},
  organization = {Associa{\c{c}}{\~a}o Brasileira de
  Normas T{\`e}cnicas (ABNT)},
  address = {Rio de Janeiro},
  month = sep,
  year = {2005b},
  org-short = {ABNT},
  pages = {9},
  subtitle = {Informa{\c{c}}{\~a}o e documenta{\c{c}}{\~a}o:
  livros e folhetos:
  Apresenta{\c{c}}{\~a}o},
}

```

```

@MANUAL{NBR6032:1989,
  title = {{NBR} 6032},
  organization = {Associa{\c{c}}{\~a}o Brasileira de
  Normas T{\`e}cnicas (ABNT)},
  address = {Rio de Janeiro},
  month = aug,
  year = {1989},
  org-short = {ABNT},
  pages = {14},
  subtitle = {Abrevia{\c{c}}{\~o}es de T{\`i}tulos de
  peri{\`o}dicos e
  publica{\c{c}}{\~o}es
  seriadas},
}

```

```

@MANUAL{NBR6033:1989,
  title = {{NBR} 6033},
  organization = {Associa{\c{c}}{\~a}o Brasileira de
  Normas T{\`e}cnicas (ABNT)},
  address = {Rio de Janeiro},
  month = aug,
  year = {1989},
  org-short = {ABNT},
  pages = {5},
  subtitle = {Ordem alfab{\`e}tica},
}

```

```

@MANUAL{NBR6034:1989d,
  title = {{NBR} 6034},
  organization = {Associa{\c{c}}{\~a}o Brasileira de
  Normas T{\`e}cnicas (ABNT)},
  address = {Rio de Janeiro},
  month = aug,
  year = {1989d},
  org-short = {ABNT},
  pages = {3},
  subtitle = {Prepara{\c{c}}{\~a}o de {\`i}ndice de publica{\c{c}}{\~o}es},
}

```

```

@MANUAL{NBR10520:2002a,
  title = {{NBR} 10520},
  organization = {Associa{\c{c}}{\~a}o Brasileira de
  Normas T{\`e}cnicas (ABNT)},
  address = {Rio de Janeiro},
  month = aug,
  year = {2002a},
  org-short = {ABNT},
  pages = {7},
  subtitle = {Informa{\c{c}}{\~a}o e documenta{\c{c}}{\~a}o:
  apresenta{\c{c}}{\~a}o de
  cita{\c{c}}{\~o}es em documentos},
}

```

```

@MANUAL{NBR10521:1988,
  title = {{NBR} 10521},
  organization = {Associa{\c{c}}{\~a}o Brasileira de
    Normas T{\`e}cnicas (ABNT)},
  address = {Rio de Janeiro},
  month = oct,
  year = {1988},
  org-short = {ABNT},
  pages = {2},
  subtitle = {Numera{\c{c}}{\~a}o internacional para livro: isbn},
}

```

```

@MANUAL{NBR10719:1989a,
  title = {{NBR} 10719},
  organization = {Associa{\c{c}}{\~a}o Brasileira de
    Normas T{\`e}cnicas (ABNT)},
  address = {Rio de Janeiro},
  month = aug,
  org-short = {ABNT},
  pages = {17},
  subtitle = {Apresenta{\c{c}}{\~a}o de relat{\`o}rios
    t{\`e}cnico-cient{\`i}ficos},
  year = {1989a},
}

```

```

@MANUAL{NBR12256:1992,
  title = {{NBR} 12256},
  organization = {Associa{\c{c}}{\~a}o Brasileira de
    Normas T{\`e}cnicas (ABNT)},
  address = {Rio de Janeiro},
  month = apr,
  year = {1992},
  org-short = {ABNT},
  pages = {4},
  subtitle = {Apresenta{\c{c}}{\~a}o de originais},
}

```

```

@MANUAL{NBR14724:2005a,
  title = {{NBR} 14724},
  organization = {Associa{\c{c}}{\~a}o Brasileira de
  Normas T{\~e}cnicas (ABNT)},
  address = {Rio de Janeiro},
  month = jan,
  year = {2005a},
  org-short = {ABNT},
  pages = {9},
  subtitle = {Informa{\c{c}}{\~a}o e documenta{\c{c}}{\~a}o:
  trabalhos acad{\~e}micos: apresenta{\c{c}}{\~a}o},
}

```

```

@TECHREPORT{mauri:2003,
  author = {Instituto Nacional de Pesquisas (INPE)},
  year = {2003},
  title = {Resolu{\c{c}}{\~a}o do problema de programa{\c{c}}{\~a}o
  de tripula{\c{c}}{\~o}es de um sistema de transporte p{\~u}blico via
  simulated annealing},
  address = {Ouro Preto},
  organization = {Departamento de Ci{\~e}ncia da Computa{\c{c}}{\~a}o{-}
  Universidade Federal de Ouro Preto},
  url = {http://www.decom.ufop.br/prof/marcone/Orientacoes/
  PPTviaSimulatedAnnealing.pdf},
  urlaccessdate = {28 ago. 2006},
  note = { 98p. Relat{\~o}rio t{\~e}cnico}},
}

```

```

@THESIS{padua04,
  address = {S{\~a}o Jos{\~e} dos Campos},
  author = {Marcelo Banik P{\~a}dua},
  pages = {2004. 162},
  note = {(INPE-12565-TDI/1004)},
  school = {Instituto Nacional de Pesquisas Espaciais (INPE)},
  title = {Estudo da indu{\c{c}}{\~a}o eletromagn{\~e}tica na

```

```

caracteriza{\c{c}}{\~a}o de estruturas profundas sob a borda sul do
cr{\~a}ton de S{\~a}o Francisco},
type = {Tese (Doutorado em Geof{\~i}sica)},
url = {http://mtc-m16.sid.inpe.br:80/rep/sid.inpe.br/jeferson/
2005/02.15.14.39},
urlaccessdate = {22 ago. 2005},
year = {2004},
}

```

```

@MISC{padua05,
  author = {Irani In{\~a}cio Cordeiro P{\~a}dua},
  title = {Estilo TDIINPE LaTeX},
  year = {2005},
  note = {58 transparências},
  address = {S{\~a}o Jos{\~e} dos Campos},
  publisher = {INPE},
  subtitle = {Curso de editora{\c{c}}{\~a}o eletr{\~o}nica e
publica{\c{c}}{\~a}o t{\~e}cnico-cient{\~i}fica},
  url = {http://ePrint.sid.inpe.br:1905/rep/sid.inpe.br/ePrint@1905/
2005/10.26.13.54},
  urlaccessdate = {19 jun. 2006},
}

```

```

@MISC{parc96,
  title = {Parc-nov.xls},
  organization = {Instituto Nacional de Pesquisas Espaciais (INPE)},
  address = {S{\~a}o Jos{\~e} dos Campos},
  year = {1996},
  note = {tabela de par{\~a}metros dendrom{\~e}tricos para estimativa de
biomassa. 1 disquete.
3.5 pol. 120832 caracteres. Excel.},
}

```

```

@BOOK{prado01,
  title = {Trajet{\~o}rias espaciais e manobras assistidas por gravidade},
  publisher = {INPE},
  year = {2001},
}

```

```

author = {F. A. B. A. Prado},
address = {S{\~a}o Jos{\`e} dos Campos},
pages = {169},
}

@MISC{radam83,
  title = {Folhas {SC}. 24/25 Aracaj{\`u}/Sergipe},
  subtitle = {geologia, geomorfologia, pedologia, vegeta{\c{c}}{\~a}o e
  uso potencial da terra},
  year = {1983},
  organization = {PROJETO RADAMBRASIL},
  address = {Rio de Janeiro},
  publisher = {IBGE},
  note = {5 mapas col. (Levantamento de Recursos Naturais, 30)},
  pages = {856},
}

@ARTICLE{raun95,
  author = {W. R. Raun and H. J. Barreto},
  title = {Regional maize grain response to applied phosphorus in
  {C}entral {A}merica},
  journal = {Agronomy Journal},
  year = {1995},
  volume = {87},
  pages = {208-213},
  number = {2},
  month = {Mar.},
  note = {Resumo em \textbf{Abstracts in Tropical Agriculture}, v. 20,
  n. 12, p. 100, Dec. 1995},
}

@MANUAL{rca73,
  title = {Silicon transistor for 200-watt quasi-complementary symmetry
  audio amplifiers with parallel output transistor},
  organization = {Radio Corporation of America (RCA)},
  address = {Somerville, NJ},

```

```

    year = {1973},
    note = {Cat\'alogo},
    org-short = {RCA},
}

```

```

@BOOK{rey93,
  title = {Planejar e redigir trabalhos cient\'ificos},
  publisher = {Edgard Blücher},
  year = {1993},
  author = {Rey, L.},
  address = {S\~ao Paulo},
  pages = {318},
}

```

```

@INPROCEEDINGS{rocha2005,
  author = {Elizabeth Rocha and Maria Feitosa Barros and Rafael
    Silva Cruz and Carla Bernadete Madureira},
  title = {Uso de modelos digitais de eleva\c{c}\~ao de
    imagens de Radar para extra\c{c}\~ao de fei\c{c}\~oes
    topogr\'aficas {-}um estudo de caso Maci\c{c}o da Tijuca, vertente
    Ba\'ia da Guanabara},
  booktitle = {Anais...},
  year = {2005},
  pages = {4469--4472},
  publisher = {{INPE}},
  address = {S\~ao Jos\'e dos Campos},
  organization = {Simp\'osio Brasileiro de Sensoriamento Remoto},
  conference-location = {Goi\~ania},
  conference-number = {12},
  conference-year = {2005},
  url = {http://marte.dpi.inpe.br:80/rep/ltid.inpe.br/sbsr/2004/
    11.20.11.59},
  urlaccessdate = {12 jun. 2006},
}

```

```

@MISC{rudorff04,
  author = { B. F. T. Rudorff},

```



```

title = {Autoriza{\c{c}}{\~a}o para c{\'o}pia de publica{\c{c}}{\~a}o},
year = {2004},
note = {[mensagem pessoal].Mensagem recebida por \url{pubtc@sid.inpe.br}
em 19 abr. 2004},
}

```

```

@BOOK{saty04,
title = {Rudimentos de meteorologia dinâmica},
publisher = {INPE},
year = {2004},
author = {Satyamurty, P.},
address = {S{\~a}o Jos{\'e} dos Campos},
isbn = {85-17-00019-6},
note = {(INPE-11437-RPQ/769)},
pages = {154},
url = {http://mtc-m16.sid.inpe.br/rep-/sid.inpe.br/marciana/2004/
10.07.14.05},
urlaccessdate = {02 out. 2006},
}

```

```

@INPROCEEDINGS{shima03,
author = {Yosio Edemir Shimabukuro and Tomoaki Miura and Alfredo Huete
and Egidio Arai and Fernando Del Bon Esp\'irito-Santo and Marcelo
Lopes Latorre},
title = {An{\'a}lise dos dados hiperespectrais do {EO}-1 obtidos
sobre a {F}loresta {N}acional de {T}apaj{\'o}s no estado do {P}ar{\'a}},
booktitle = {Anais...},
year = {2003},
pages = {1099--1106},
publisher = {INPE},
address = {S{\~a}o Jos{\'e} dos Campos},
organization = {Simp{\'o}sio Brasileiro de Sensoriamento Remoto},
note = {1 CD-ROM},
conference-location = {Belo Horizonte},
conference-number = {11},
conference-year = {2003},
}

```

```

@INPROCEEDINGS{shima03e,
  author = {Yosio Edemir Shimabukuro and Tomoaki Miura and
    Alfredo Huete and Egidio Arai and Fernando Del Bon Esp{\`i}rito-Santo
    and Marcelo Lopes Latorre},
  title = {An{\`a}lise dos dados hiperespectrais do {EO}-1 obtidos
    sobre a {F}loresta {N}acional de {T}apaj{\`o}s no estado do {P}ar{\`a}},
  booktitle = {Anais...},
  year = {2003},
  pages = {1099--1106},
  publisher = {INPE},
  address = {S{\`a}o Jos{\`e} dos Campos},
  organization = {Simp{\`o}sio Brasileiro de Sensoriamento Remoto},
  conference-location = {Belo Horizonte},
  conference-number = {11},
  conference-year = {2003},
  url = {goto-/ltid.inpe.br/sbsr/2002/11.17.13.39},
  urlaccessdate = {22 abr. 2004},
}

```

```

@INCOLLECTION{souza01,
  author = {M. L. O. Souza},
  title = {Sistemas de controle de atitude e de {\`o}rbita},
  booktitle = {Fundamentos de tecnologia espacial},
  publisher = {INPE},
  year = {2001},
  editor = {A. F. B. A. Prado and H. K. Kuga},
  chapter = {10},
  pages = {133--137},
  address = {S{\`a}o Jos{\`e} dos Campos},
}

```

```

@ARTICLE{taylor96,
  author = {D. Taylor},
  title = {{WWW} weatherfax images},
  journal = {{YACHT-L}},
  year = {1996},

```

```

url = {listserv@hearn.bitnet},
urlaccessdate = {17 Apr. 1996},
}

@BOOK{tierno2006,
  title = {Ferramentas do word de apoio para utiliza{\c{c}}{\~a}o do
  TDIINPE.dot},
  publisher = {INPE},
  year = {2006},
  author = {Maria Ros{\`a}rio Giffoni Tierno},
  address = {S{\~a}o Jos{\`e} dos Campos},
  pages = {50},
  url = {http://ePrint.sid.inpe.br:1905/rep/sid.inpe.br/
  ePrint@1905/2006/},
  urlaccessdate = {jul. 2006},
}

@MANUAL{tourrilhes2001,
  author = {Jean Tourrilhes},
  year = {2001},
  title = {A bit More about the technologies involved},
  subtitle = {Information and documentation},
  url = {http://www.hpl.hp.com/personal/Jean_Tourrilhes/Linux/Linux.
  Wireless.Overview.html},
  urlaccessdate = {15 jun. 2005},
}

%transparência
@MISC{traina2002,
  author = {Agma Juici Machado Traina and Traina, Junior, Caetano}
  title = {Como escrever artigos cient{\`i}ficos},
  publisher = {UFSCAR},
  year = {2002},
  note = {27 transparências},
  url = {http://gbdi.icmc.usp.br/disciplinas/sce-5845/ComoEscrever
  /Single.html},
  urlaccessdate = {25 maio 2006},

```

}

```
@INCOLLECTION{venancio84,  
  author = {Alberto {VEN{\^A}NCIO FILHO}},  
  title = {Constituição de 1934},  
  booktitle = {Dicion{\`a}rio hist{\`o}rico biogr{\`a}fico brasileiro  
1930-1983},  
  editor = {I. Beloch and A. A. Abreu},  
  publisher = {FGV, CPDOC : FINEP},  
  year = {1984},  
  address = {Rio de Janeiro},  
  pages = {913-914},  
  volume = {2},
```

}

```
@INCOLLECTION{camposvelho97,  
  author = {Haroldo Fraga, Campos Velho},  
  title = {Constituição de 1934},  
  booktitle = {Dicion{\`a}rio hist{\`o}rico biogr{\`a}fico brasileiro  
1930-1983},  
  editor = {I. Beloch and A. A. Abreu},  
  publisher = {FGV, CPDOC : FINEP},  
  year = {1997},  
  address = {Rio de Janeiro},  
  pages = {913-914},  
  volume = {2},
```

}

%Este é um exemplo de capítulo de livro

```
@INCOLLECTION{sousa:2004,  
  author = {SOUSA, F.L. and RAMOS, F.M. and GALSKI, R.L. and MURAOKA, I.},  
  title = {Generalized extremal optimization: a new meta-heuristic inspired by a mo  
booktitle = {Recent developments in biologically inspired computing},  
  publisher = {Idea Group Inc.},  
  year = {2004},  
  editor = {Leandro N. de Castro and Fernando J. Von Zuben},
```

```

chapter = {},
pages = {41--60},
address = {Hershey PA},
}

```

```

@ARTICLE{dias,
author = {Silva, Dias, M. A. F.},
title = { Sistemas de Mesoescala e previs{\~a}o de tempo a curto prazo},
journal = {Revista Brasileira de Meteorologia},
volume = {2},
pages = {133-150},
year = {1987},
}

```

%Este exemplo segundo uma aluna fica com et al nos autores

```

@ARTICLE{Oost02,
author = {W.A. Oost and G.J Komen and C.M.J. Jacobs and C.V. Oort},
title = {New Evidence For a Relation Between Wind Stress and Wave age
from Measurements During Asgamage},
journal = {Boundary Layer Meteorology},
year = {2002},
volume = {103},
pages = {409-438}
}

```

%Este é um exemplo de título de tese com subtítulo

```

@THESIS{leite04,
address = {Maceió},
author = {C.C. Leite},
school = {Universidade Federal de Alagoas (UFAL)},
title = {Características da {C}amada {L}imite {C}onvectiva durante a
transi{\c{c}}{\~a}o da esta{\c{c}}{\~a}o seca para chuvosa na {A}maz\~onia (2002)
subtitle = {{C}omparação {F}loresta/{P}astagem ({DRY TO WET AMC}/{LBA})},
type = {Dissertação (Mestrado em Meteorologia)},
year = {2004},
}

```

}

%Este é um exemplo de capítulo de livro, onde foi adicionado o campo nota,
%para indicar a série

```
@INCOLLECTION{athanassoula01,  
author = {Evangelia Athanassoula},  
title = {Secular evolution of disc galaxies and of their components},  
booktitle = {Mapping the galaxy and nearby galaxies},  
publisher = {Springer},  
year = {2008},  
editor = {Keiichi Wada and Françoise Combes},  
address = {New York},  
pages = {47--54},  
note = {Astrophysics and Space Science Proceedings},  
}
```

%Este é um exemplo para decreto publicado em coletânea,
%criado pelo Estado de São Paulo

```
@ARTICLE{saopaulo98,  
organization = {S{\~a}o Paulo {(Estado)}}},  
title = {Decreto nº 42.822, de 20 de janeiro de 1998},  
journal = {Lex:},  
section = {colet\~anea de legisla\c{c}\~ao e jurisprud\~encia},  
year = {1998},  
volume = {62},  
number = {3},  
pages = {217-220},  
address = {S{\~a}o Paulo },  
}
```

%Este é um exemplo para título contendo aspas

```
@THESIS{mattos/06,  
address = {S{\~a}o Jos{\'} dos Campos},  
author = {Mattos, Jo{\~a}o Gerd Zell},
```

```

note = {(INPE-14794-TDI/1237)},
pages = {2006. 129},
school = {Instituto Nacional de Pesquisas Espaciais (INPE)},
title = {Sensibilidade do uso de "Pseudo-temps" na assimila{\c{c}}{\~a}o
de dados do modelo de circula{\c{c}}{\~a}o geral atmosf{\`e}rica do CPTEC/COLA},
type = {Tese (Doutorado em Meteorologia)},
year = {2006},
url = {http://urlib.net/sid.inpe.br/mtc-m17@80/2007/02.15.17.37},
urlaccessdate = {12 abr. 2011},
}

```

%Este é um exemplo de título com fórmulas e sigla

```

@ARTICLE{chedin:2003,
author = {A. Chedin and S. Serrar and N.A. Scott and C. Crevoisier and R. Armante},
title = {First global measurement of midtropospheric {CO}_2$
        from {NOAA} polar satellites: tropical zone},
journal = {J. Geophys. Res.},
volume = {108 (D18)},
pages = {13 pp.},
year = {2003},
note = {4581, doi:10.1029/2003JD003439},
}

```

%Este é um exemplo de relatório técnico cujo título tem subtítulo e
% cujo autor é uma entidade

```

@TECHREPORT{IPCC:2001,
year = {2001},
title = {Climate change 2001},
subtitle = {the physical science basis. contribution of working group I
to the third assessment
report of the intergovernmental panel on climate change},
address = {Cambridge, United Kingdom},
organization = {Intergovernmental Panel on Climate Change (IPCC)},
url = {http://www.grida.no/publications/other/ipcc_tar/},
urlaccessdate = { },
note = {98p. Relat{\`o}rio t{\`e}cnico}},

```

```
}
```

%Este é um exemplo de livro com subtítulo

```
@BOOK{Beale:90,  
  author = {Beale, R.; Jackson, T.},  
  title = {Neural computing},  
  subtitle = {an introduction},  
  edition = {},  
  address = {New York, NY},  
  publisher = {Adam Higler Bristol},  
  year = {1990},  
}
```


PUBLICAÇÕES TÉCNICO-CIENTÍFICAS EDITADAS PELO INPE

Teses e Dissertações (TDI)

Teses e Dissertações apresentadas nos Cursos de Pós-Graduação do INPE.

Manuais Técnicos (MAN)

São publicações de caráter técnico que incluem normas, procedimentos, instruções e orientações.

Notas Técnico-Científicas (NTC)

Incluem resultados preliminares de pesquisa, descrição de equipamentos, descrição e ou documentação de programas de computador, descrição de sistemas e experimentos, apresentação de testes, dados, atlas, e documentação de projetos de engenharia.

Relatórios de Pesquisa (RPQ)

Reportam resultados ou progressos de pesquisas tanto de natureza técnica quanto científica, cujo nível seja compatível com o de uma publicação em periódico nacional ou internacional.

Propostas e Relatórios de Projetos (PRP)

São propostas de projetos técnico-científicos e relatórios de acompanhamento de projetos, atividades e convênios.

Publicações Didáticas (PUD)

Incluem apostilas, notas de aula e manuais didáticos.

Publicações Seriadas

São os seriados técnico-científicos: boletins, periódicos, anuários e anais de eventos (simpósios e congressos). Constam destas publicações o Internacional Standard Serial Number (ISSN), que é um código único e definitivo para identificação de títulos de seriados.

Programas de Computador (PDC)

São a seqüência de instruções ou códigos, expressos em uma linguagem de programação compilada ou interpretada, a ser executada por um computador para alcançar um determinado objetivo. Aceitam-se tanto programas fonte quanto os executáveis.

Pré-publicações (PRE)

Todos os artigos publicados em periódicos, anais e como capítulos de livros.