

**BOLETIM DIÁRIO COVID-19 NO AMAZONAS 2/6/2020**

Total de casos confirmados	Casos Novos Confirmados	Isolamento Social ou Domiciliar	Casos Recuperados	Casos Novos Recuperados*	Casos Internados Confirmados	Total de óbitos Confirmados	Óbitos confirmados (últimas 24 horas)	Letalidade
<b>43.195</b>	<b>1.421</b>	<b>6.021</b>	<b>34.583</b>	<b>1.140</b>	<b>489</b>	<b>2.102</b>	<b>22</b>	<b>4,87%</b>

Municípios	Casos					Nº de óbitos	Letalidade	Mortalidade (casos por/100.000)
	Notificados	Confirmados**	Confirmados Clínico Epid.	% de participação por Município	Incidência (casos por/100.000)			
<b>Manaus</b>	<b>49.841</b>	<b>18.981</b>	<b>125</b>	<b>43,94%</b>	<b>869,59</b>	<b>1.390</b>	<b>7,32%</b>	<b>63,68</b>
<b>INTERIOR</b>	<b>45.041</b>	<b>24.214</b>	<b>69</b>	<b>56,06%</b>	<b>1234,25</b>	<b>712</b>	<b>2,94%</b>	<b>36,29</b>
01 Manacapuru	5.483	2.437	2	5,64%	2502,64	96	3,94%	98,59
02 Coari	2.470	2.062	0	4,77%	2423,12	55	2,67%	64,63
03 Tefé	2.098	1.935	0	4,48%	3233,14	59	3,05%	98,58
04 São Gabriel da Cachoeira	2.200	1.864	0	4,32%	4090,95	23	1,23%	50,48
05 Parintins	2.084	1.363	0	3,16%	1192,76	58	4,26%	50,76
06 Benjamin Constant	1.467	910	1	2,11%	2117,07	24	2,64%	55,83
07 Tabatinga	2.108	943	0	2,18%	1432,17	58	6,15%	88,09
08 Itacoatiara	1.533	817	0	1,89%	806,22	45	5,51%	44,41
09 Santo Antônio do Itá	1.127	732	2	1,69%	3388,58	14	1,91%	64,81
10 Maués	1.350	694	12	1,61%	1085,99	29	4,18%	45,38
11 Careiro	1.311	700	0	1,62%	1848,48	13	1,86%	34,33
12 Iranduba	1.652	680	1	1,57%	1407,98	23	3,38%	47,62
13 Autazes	947	582	0	1,35%	1471,00	22	3,78%	55,60
14 Rio Preto da Eva	2.241	536	1	1,24%	1607,34	11	2,05%	32,99
15 Barcelos	1.168	484	0	1,12%	1759,87	16	3,31%	58,18
16 São Paulo de Olivença	811	433	0	1,00%	1101,81	11	2,54%	27,99
17 Presidente Figueiredo	1.206	468	0	1,08%	1290,00	16	3,42%	44,10
18 Boca do Acre	807	422	0	0,98%	1230,03	6	1,42%	17,49
19 Tapauá	1.026	402	0	0,93%	2343,20	3	0,75%	17,49
20 Anori	690	380	0	0,88%	1808,66	4	1,05%	19,04
21 Itapiranga	355	345	0	0,80%	3771,32	4	1,16%	43,73
22 Barreirinha	537	310	0	0,72%	967,51	4	1,29%	12,48
23 Amaturá	321	317	0	0,73%	2747,92	8	2,52%	69,35
24 Carauari	897	245	0	0,57%	865,91	2	0,82%	7,07
25 Fonte Boa	360	268	19	0,62%	1521,95	9	3,36%	51,11
26 Borba	622	250	1	0,58%	607,37	13	5,20%	31,58
27 Tonantins	549	278	0	0,64%	1482,27	12	4,32%	63,98
28 Beruri	356	264	0	0,61%	1341,53	5	1,89%	25,41
29 Uruará	505	229	0	0,53%	1408,71	2	0,87%	12,30
30 Anamá	286	190	0	0,44%	1395,62	0	0,00%	0,00
31 Novo Aripuanã	266	187	0	0,43%	729,22	6	3,21%	23,40
32 Alvarães	470	292	0	0,68%	1820,34	9	3,08%	56,11
33 Eirunepé	320	168	0	0,39%	476,28	0	0,00%	0,00
34 Novo Airão	371	149	0	0,34%	765,91	5	3,36%	25,70
35 Silves	271	133	1	0,31%	1450,22	4	3,01%	43,62
36 Manaquiri	265	136	0	0,31%	423,61	6	4,41%	18,69
37 Uruçutuba	470	155	0	0,36%	672,01	2	1,29%	8,67
38 Uarini	135	130	0	0,30%	960,12	0	0,00%	0,00
39 Jutai	334	119	0	0,28%	831,18	10	8,40%	69,85
40 Nova Olinda do Norte	162	112	3	0,26%	299,64	9	8,04%	24,08
41 Marabá	324	101	23	0,23%	554,21	1	0,99%	5,49
42 Caapiranga	201	87	0	0,20%	665,09	2	2,30%	15,29
43 Boa Vista do Ramos	134	74	0	0,17%	385,28	2	2,70%	10,41
44 Japurá	266	118	0	0,27%	4283,12	0	0,00%	0,00
45 Manicoré	473	62	0	0,14%	111,21	2	3,23%	3,59
46 São Sebastião do Uatumã	170	102	0	0,24%	727,53	1	0,98%	7,13
47 Lábrea	162	62	2	0,14%	134,58	0	0,00%	0,00
48 Nhamundá	125	56	1	0,13%	264,49	2	3,57%	9,45
49 Careiro da Várzea	131	52	0	0,12%	172,04	1	1,92%	3,31
50 Codajás	102	58	0	0,13%	202,54	1	1,72%	3,49
51 Humaitá	418	92	0	0,21%	167,03	1	1,09%	1,82
52 Guajará	75	46	0	0,11%	275,81	1	2,17%	6,00
53 Santa Isabel do Rio Negro	97	39	0	0,09%	155,03	1	2,56%	3,98
54 Juruá	315	44	0	0,10%	299,08	0	0,00%	0,00
55 Canutama	99	30	0	0,07%	191,95	0	0,00%	0,00
56 Apuí	134	27	0	0,06%	122,88	0	0,00%	0,00
57 Pauini	60	15	0	0,03%	77,22	0	0,00%	0,00
58 Atalaia do Norte	64	24	0	0,06%	120,48	1	4,17%	5,02
59 Itamarati	31	4	0	0,01%	50,95	0	0,00%	0,00
60 Envira***	11	0	0	0,00%	0,00	0	0,00%	0,00
61 Ipixuna***	18	0	0	0,00%	0,00	0	0,00%	0,00
<b>TOTAL</b>	<b>94.882</b>	<b>43.195</b>	<b>194</b>	<b>100%</b>		<b>2.102</b>		

FONTE: Casos confirmados: Secretarias Municipais de Saúde / Óbitos: Serviços de Saúde de Ocorrência no Óbito

INTERNADOS CONFIRMADOS EM MANAUS				
REDE	INTERNADOS	LEITO CLÍNICO	EM UTI	%
PRIVADA	104	40	64	61,54%
PÚBLICA	385	274	111	28,83%
<b>TOTAL</b>	<b>489</b>	<b>314</b>	<b>175</b>	

INTERNADOS SUSPEITOS EM MANAUS				
REDE	INTERNADOS	LEITO CLÍNICO	EM UTI	%
PRIVADA	81	55	26	32,10%
PÚBLICA	332	227	105	31,63%
<b>TOTAL</b>	<b>413</b>	<b>282</b>	<b>131</b>	

FONTE: Google Forms COVID-19 CECISS/FVS

ÓBITOS						
Notificados	Confirmados				Descartados	Em investigação
	Acumulado	Últimas 24h	Confirmação Diagnóstica	TOTAL		
<b>2.616</b>	<b>2.102</b>	<b>4,87%</b>	<b>22</b>	<b>9</b>	<b>31</b>	<b>188</b>

NOTA: O incremento de 31 óbitos em relação ao dia anterior é composto dos 22 óbitos ocorridos nas últimas 24 horas e 9 óbitos em investigação que tiveram confirmação diagnóstica na data de hoje.

NÚMERO DE SEPULTAMENTOS EM MANAUS EM 01/06/2020	
Número TOTAL de sepultamentos por dia	40
Número TOTAL de óbitos domiciliares por dia	9
Número TOTAL de cremações por dia	0

Boletim Epidemiológico - SESAI/MS						
Doença por Coronavírus (COVID-19) em populações indígenas aldeadas						
DSEI	Suspeitos	Confirmados	Descartados	Infectados (atual)	Cura Clínica	Óbitos
Alto Rio Negro	0	66	37	58	5	3
Alto Rio Solimões	10	361	148	86	251	23
Manaus	4	92	49	14	73	2
Médio Rio Purus	0	9	1	0	9	0
Médio Rio Solimões	0	66	40	28	34	4
Parintins	0	30	2	9	19	2
Vale do Javari	0	2	9	1	1	0
<b>TOTAL</b>	<b>14</b>	<b>626</b>	<b>286</b>	<b>196</b>	<b>392</b>	<b>34</b>

FONTE: Fichas de notificação e resultados laboratoriais, atualizado em 01/06/2020.

**CASO SUSPEITO:** caso que saiu da aldeia e retornou nos últimos 14 dias (de local com transmissão local ou comunitária) e que apresente sinais/sintomas respiratórios. Ou caso que não saiu da aldeia e que teve contato próximo com caso suspeito ou confirmado de COVID-19 nos últimos 14 dias e que apresente sinais/sintomas respiratórios.

**CASO CONFIRMADO:** caso com resultado positivo em RT-PCR em tempo real, pelo protocolo Charité, e/ou Teste Rápido.

**INFECTADO ATUAL:** Caso confirmado para COVID-19, com infecção ativa, que ainda não completou 14 dias em isolamento domiciliar, a contar da data de início dos sintomas, ou, em caso de internação hospitalar, que ainda não recebeu alta médica.

**CASO DESCARTADO:** Caso que se enquadra na definição de suspeito E apresenta resultado laboratorial negativo para SARS-CoV2 OU confirmação laboratorial para outro agente etiológico.

**CASO CURADO:** Casos em isolamento domiciliar: casos confirmados que passaram por 14 dias em isolamento domiciliar, a contar da data de início dos sintomas E que estão assintomáticos. Casos em internação hospitalar: caso confirmado que passou por 14 dias em isolamento domiciliar, a contar da data de início dos sintomas E que estão assintomáticos. Casos em internação hospitalar: caso confirmado que passou por 14 dias em isolamento domiciliar, a contar da data de início dos sintomas E que estão assintomáticos. Casos que não se enquadram na definição de casos foram excluídos.

Informações adicionais sobre o Monitoramento de COVID-19 em indígenas no Amazonas, produzidas pela FVS, devem ser acessadas pelo link

[http://www.fvs.am.gov.br/indicadorSalaSituacao\\_view/63/2](http://www.fvs.am.gov.br/indicadorSalaSituacao_view/63/2)

<b>FONTE:</b>
As fontes de dados consultadas foram o Sistema de Informação da Vigilância Epidemiológica da Gripe (SIVEP-Gripe); Gerenciador de Ambiente Laboratorial (GAL); dados do e-SUS notifica; Formulário de Notificação Diária dos Municípios (Google Forms); RedCap Ministério da Saúde; RedCap da Fundação de Vigilância em Saúde do Amazonas; Secretaria Municipal de Limpeza Urbana (SEMULSP); Sistema de Informação sobre Mortalidade (SIM); Centro de Informações Estratégicas em Vigilância em Saúde do Amazonas (CIEVS/FVS-AM); Coordenação Estadual de Controle de Infecção em Serviços de Saúde (CECISS); Secretaria Especial de Saúde Indígena (SESAI/MS).

(\*) Casos recuperados: Entende-se por casos recuperados, pacientes que tiveram confirmação diagnóstica e saíram do período de isolamento domiciliar, ou internação hospitalar.

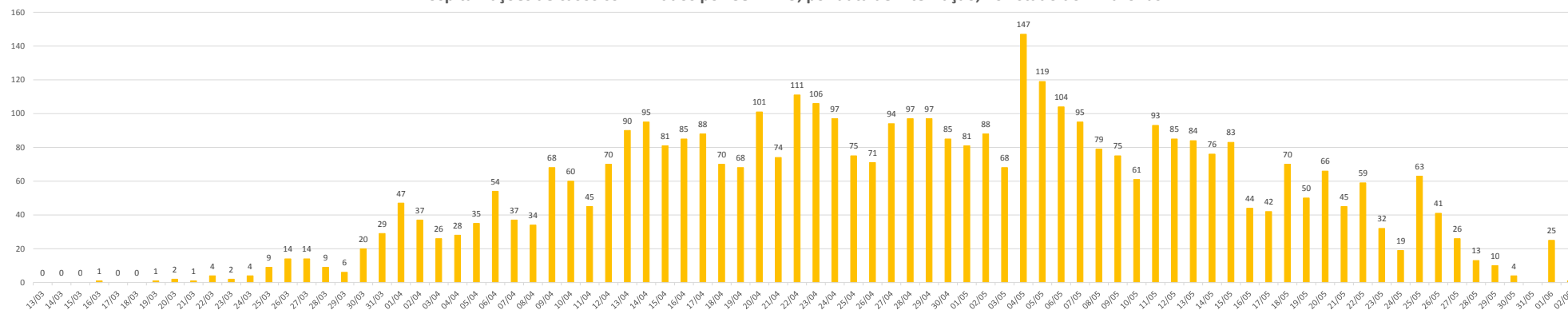
Observação: Excluem-se deste cálculo pessoas em isolamento domiciliar, internados e óbitos.

(\*\*) Confirmação diagnóstica: Entende-se por confirmação diagnóstica, os resultados positivos por RT-PCR ou Teste Rápido.

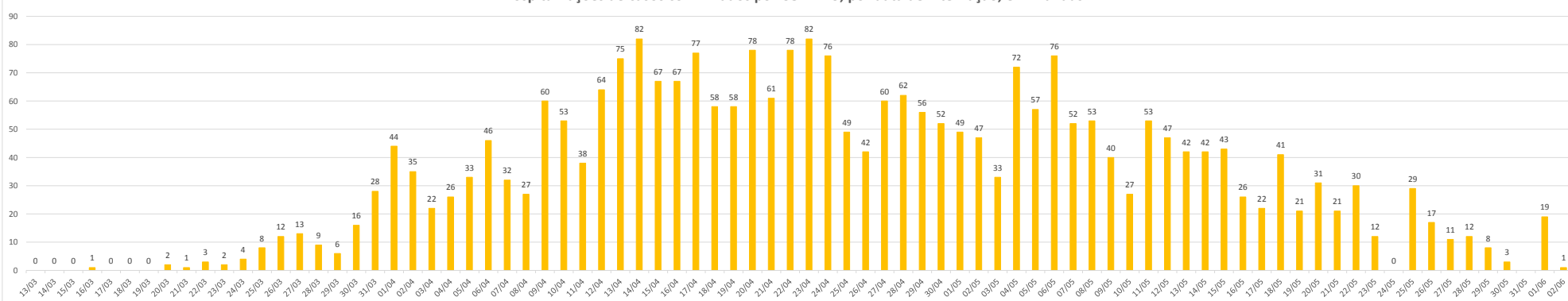
(\*\*\*) Os municípios de Envira e Ipixuna não têm casos positivos até a presente data.

**BOLETIM DIÁRIO COVID-19 NO AMAZONAS 2/6/2020**

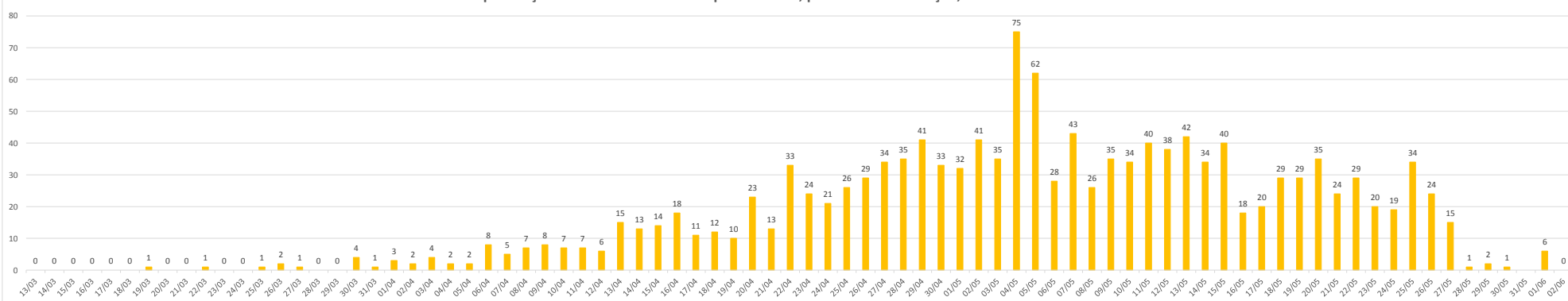
**Hospitalizações de casos confirmados por COVID-19, por data de internação, no Estado do Amazonas**



**Hospitalizações de casos confirmados por COVID-19, por data de internação, em Manaus**

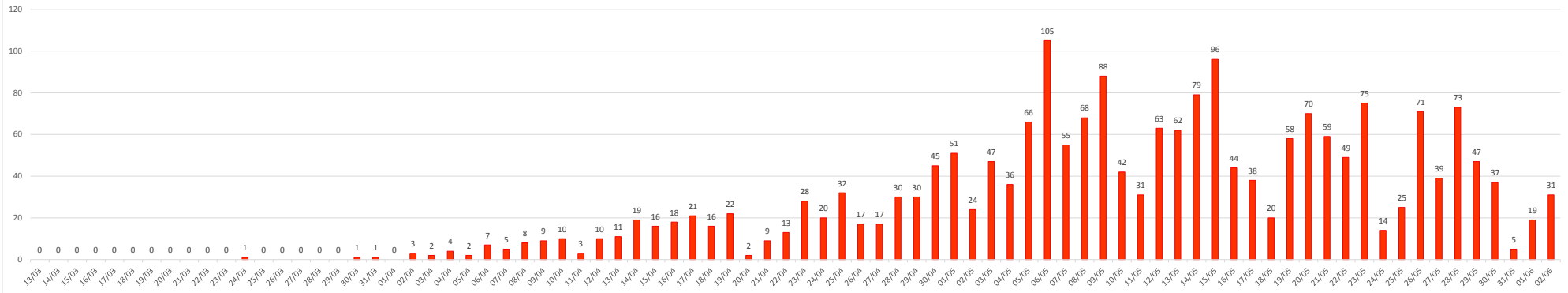


**Hospitalizações de casos confirmados por COVID-19, por data de internação, no Interior do Amazonas**

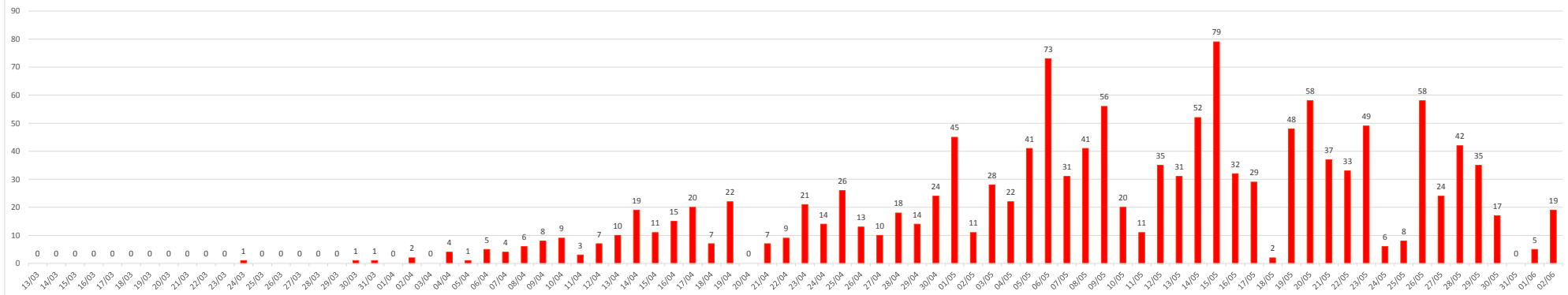


**BOLETIM DIÁRIO COVID-19 NO AMAZONAS 2/6/2020**

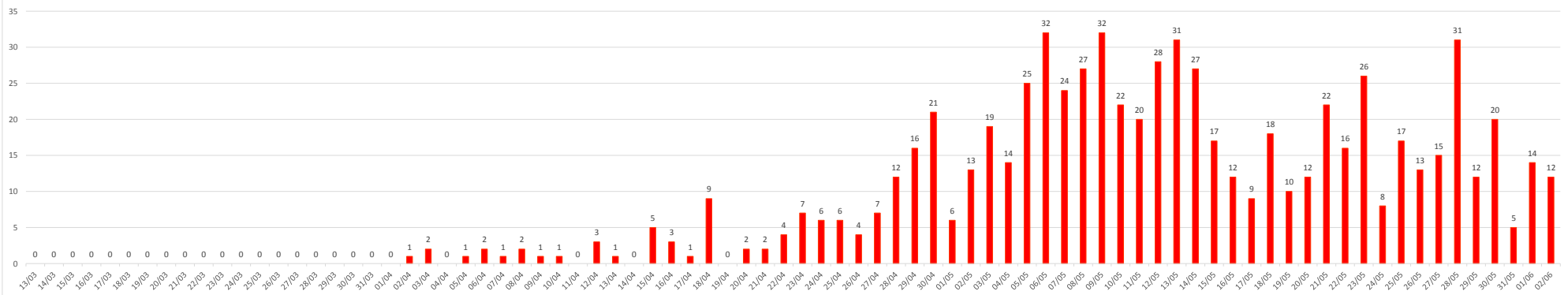
**Óbitos confirmados por COVID-19, segundo data de ocorrência no Estado do Amazonas**



**Óbitos confirmados por COVID-19, segundo data de ocorrência, em Manaus**

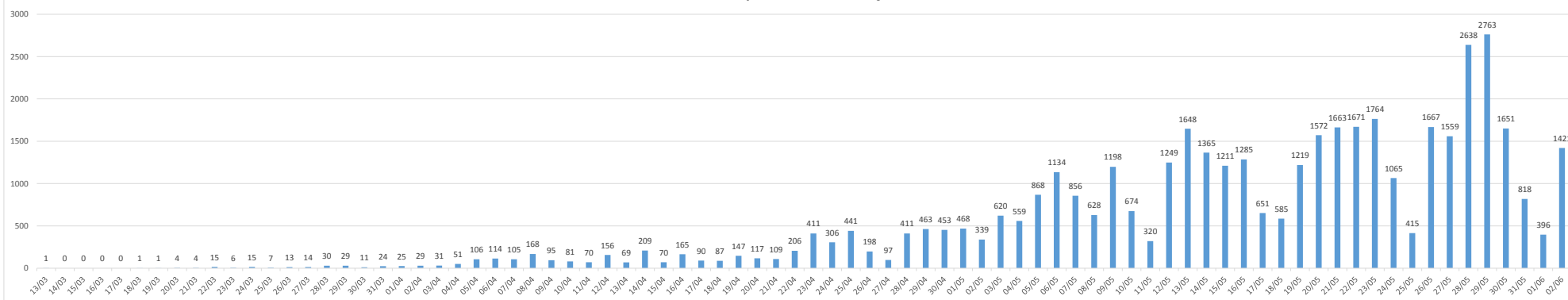


**Óbitos confirmados por COVID-19, segundo data de ocorrência, no Interior do Amazonas**

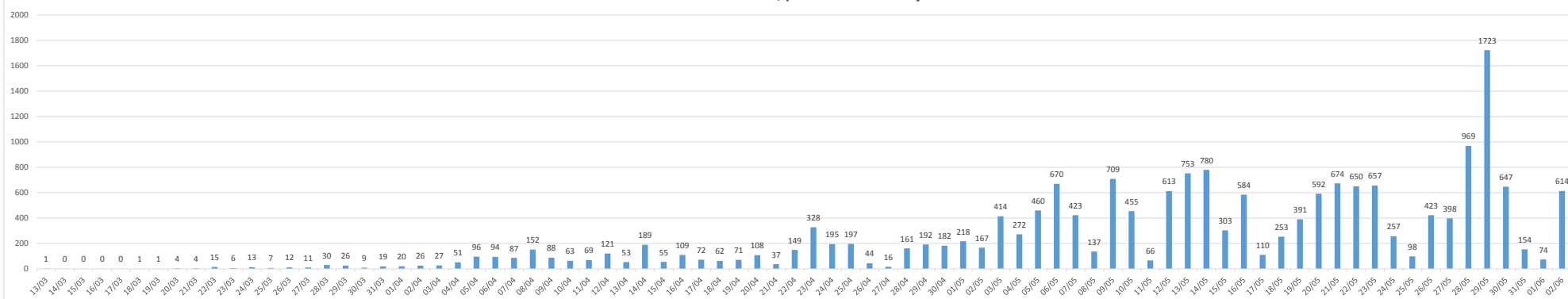


# BOLETIM DIÁRIO COVID-19 NO AMAZONAS 2/6/2020

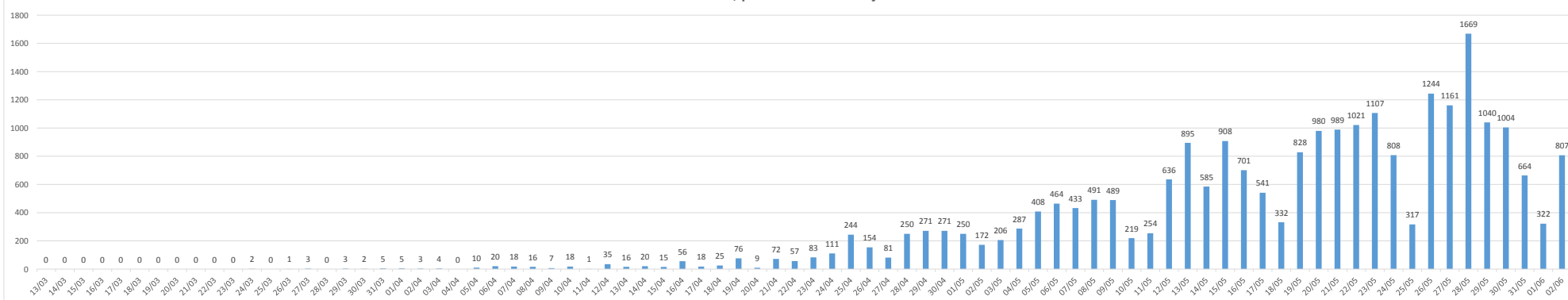
Casos confirmados de COVID-19, por data da notificação no Estado do Amazonas



Casos confirmados de COVID-19, por data da notificação em Manaus

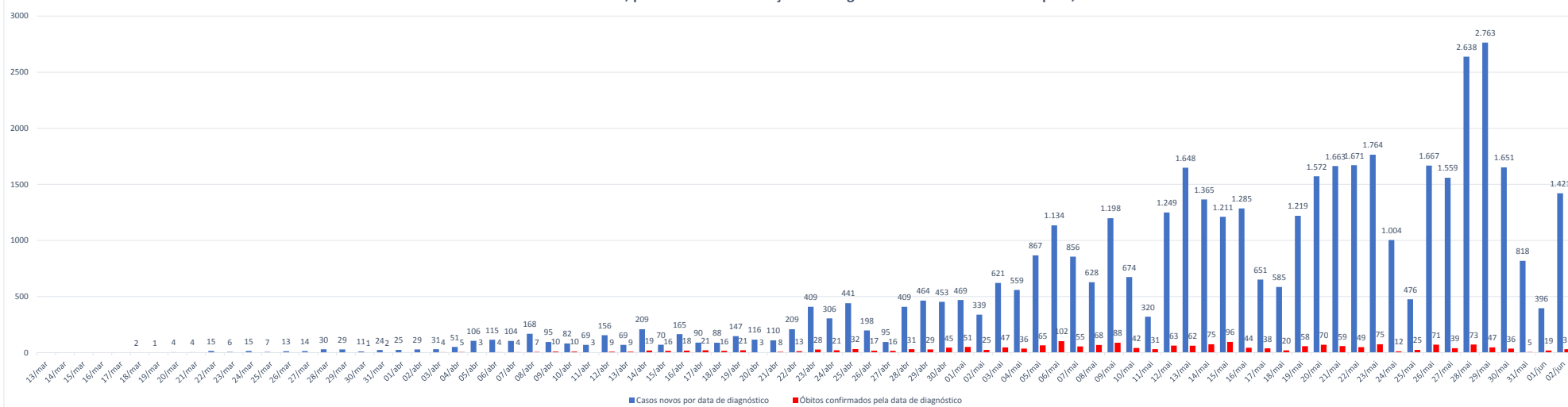


Casos confirmados de COVID-19, por data da notificação no Interior do Amazonas

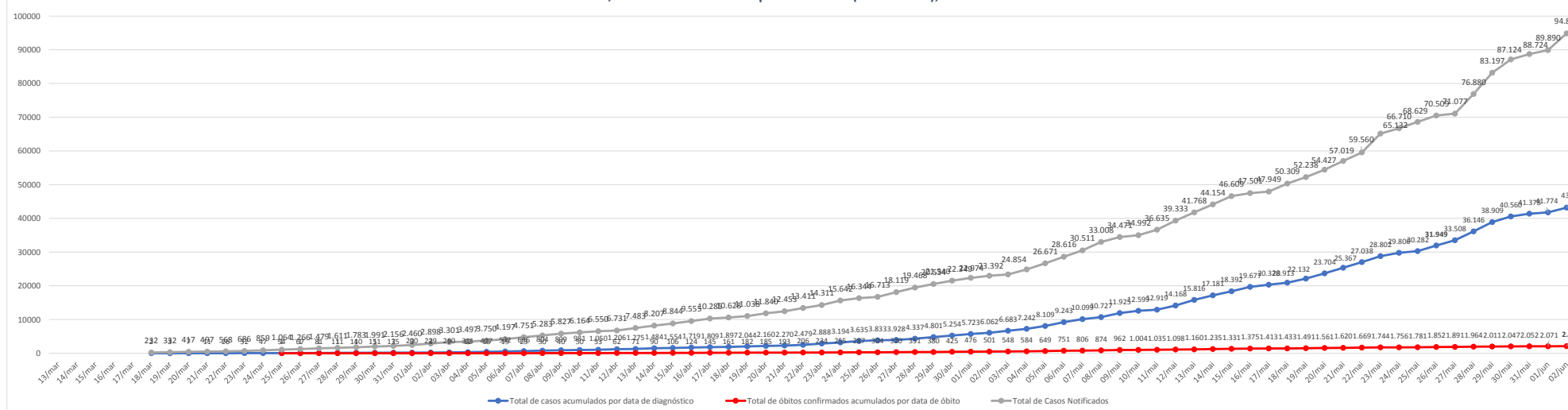


# BOLETIM DIÁRIO COVID-19 NO AMAZONAS 2/6/2020

Casos e Óbitos confirmados de COVID-19, por data de confirmação do diagnóstico molecular e Teste Rápido, no Estado do Amazonas



Casos notificados, confirmados e óbitos por COVID-19 (acumulado), no Estado do Amazonas



Dados atualizados em 2/6/2020 às 10:00

NOTA: ESTE BOLETIM É FECHADO DIARIAMENTE ÀS 10:00 E AS INFORMAÇÕES PODEM DIVERGIR DAS INFORMAÇÕES DIVULGADAS PELOS MUNICÍPIOS DADOS PRELIMINARES SUJEITOS A REVISÃO.