

Haut-Katanga


Le **Haut-Katanga** est depuis 2015 une province de la république démocratique du Congo à la suite de l'éclatement de la province du Katanga². Il se situe au sud-est du pays, à la frontière avec la Zambie (botte du Katanga).

Sommaire


- Géographie
- Territoires
- Références
- Voir aussi
- Articles connexes

Géographie


Située au sud du pays, elle est limitrophe de 3 provinces rd-congolaises et 4 provinces zambiennes.



Province du Haut-Katanga



Localisation du Haut-Katanga à l'intérieur de la république démocratique du Congo

Administration	
Pays	 République démocratique du Congo
Chef-lieu	Lubumbashi
Plus grande ville	Lubumbashi
Assemblée	30 sièges
Sénat	4 sièges
Assemblée	48 sièges

Territoires

- [Kambove](#)
- [Kasenga](#)
- [Kipushi](#)
- [Mitwaba](#)
- [Pweto](#)

La province est divisée en deux villes et six territoires³ :

CD71	Province du Haut-Katanga			
Code INS	Subdivision	Chef-lieu	Superficie (km²)	Population
7010	Ville de Lubumbashi	Lubumbashi	747	2 786 397
7020	Ville de Likasi	Likasi	280	447 449
7071	Territoire de Kipushi	Kipushi	8 969	174 429
7072	Territoire de Sakania	Sakania	22 141	166 291
7073	Territoire de Kasenga	Kasenga	24 691	159 355
7074	Territoire de Mitwaba	Mitwaba	24 933	478 252
7075	Territoire de Pweto	Pweto	22 421	514 242
7076	Territoire de Kambove	Kambove	22 235	353 777

provinciale	
Gouverneur	Jacques Kyabula Katwe ¹
Fuseau horaire	UTC+2
Démographie	
Population	3 960 945 hab. (2006)
Densité	30 hab./km²
Rang	5 ^e
Langue	Officielle : français Nationale : kiswahili
Géographie	
Coordonnées	11° 40′ 11″ sud, 27° 29′ 00″ est
Superficie	132 425 km²
Rang	5 ^e
Sources	
Communes et territoires - Villes - Provinces	

Références

1. « RDC: liste de nouveaux gouverneurs de province élus » (<http://www.radiookapi.net/2019/04/13/actualite/politique/rdc-liste-de-nouv-eaux-gouverneurs-de-province-elus>), 26 mars 2016
2. Découpage territorial : Moïse Katumbi heureux « d’avoir laissé un Katanga magnifique » (<http://www.radiookapi.net/actualite/2015/07/16/decoupage-territorial-moise-katumbi-heureux-davoir-laisse-un-katanga-magnifique>)
3. Conservation Biology Institute, *Les territoires du Congo* (<https://databasin.org/datasets/13e9b3ccf4e64c4cb4122ca174526c4b>), Corvallis (Oregon), 14 mai 2011

Voir aussi

Articles connexes

- Provinces de la république démocratique du Congo
-

Ce document provient de « <https://fr.wikipedia.org/w/index.php?title=Haut-Katanga&oldid=166243732> ».

La dernière modification de cette page a été faite le 10 janvier 2020 à 20:59.

Droit d'auteur : les textes sont disponibles sous licence Creative Commons attribution, partage dans les mêmes conditions ; d'autres conditions peuvent s'appliquer. Voyez les conditions d'utilisation pour plus de détails, ainsi que les crédits graphiques. En cas de réutilisation des textes de cette page, voyez comment citer les auteurs et mentionner la licence.

Wikipedia® est une marque déposée de la Wikimedia Foundation, Inc., organisation de bienfaisance régie par le paragraphe 501(c)(3) du code fiscal des États-Unis.