






# PROJETO DE APOIO À IMPLANTAÇÃO DO CAR

## MARIALVA - PR

Hidrografia

### Legenda

-  Loteamento
-  Limite Municipal
-  Nascentes
-  Rios (até 10m de largura)
-  Rios (> 10m de largura) e Massas d'água

Comprimento total: 458 km

### Localização do Município



### Fonte de Dados

Imagens Rapideye - Ano 2014

Sistema de Coordenadas Geográficas  
Datum SIRGAS 2000

