The background features abstract, overlapping green geometric shapes, primarily triangles and polygons, in various shades of green, ranging from light lime to dark forest green. These shapes are concentrated on the right side of the image, with some extending towards the left. The overall effect is a modern, minimalist design.

M10515009

M10515063

► 2017 2





► Q1:



► Q2:



▶ Q3:



opendata

▶ Q4:

APP



Q1

APP

台灣水庫即時水情

讚 分享 計畫人說這圖譜，成為朋友中第一個說讚的人。

北部

中部

南部

- 資料來源：經濟部水利署
- 即時水情資料係由記測站自動產生，未經人工完整核對，僅提供參考。
- 根據水利署網頁公布，各水庫資料由各水庫管理單位每日輸入，更新時間不一致。（部分水庫星期六、日之資料則在星期一統一輸入）
- 預測剩餘天數：即時有效蓄水量/昨日下流蓄水量，因降雨、用水變遷等因素化，預測結果僅供參考。

新山水庫(基隆)



有效蓄水量：838.56萬立方公尺
昨日水量上升：0.11%
預測剩餘天數：----
更新時間：2017-06-14(8時)

翡翠水庫(台北、新北)



有效蓄水量：28366.54萬立方公尺
昨日水量下降：0.13%
預測剩餘天數：60天以上
更新時間：2017-06-14(12時)

石門水庫(新北、桃園、新竹)



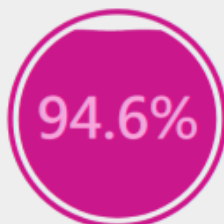
有效蓄水量：16151.36萬立方公尺
昨日水量下降：5.64%
預測剩餘天數：60天以上
更新時間：2017-06-14(12時)

永和山水庫(新竹、苗栗)



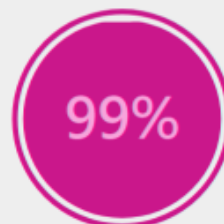
有效蓄水量：2869.49萬立方公尺
昨日水量上升：0.23%
預測剩餘天數：----
更新時間：2017-06-14(13時)

寶山水庫(新竹)



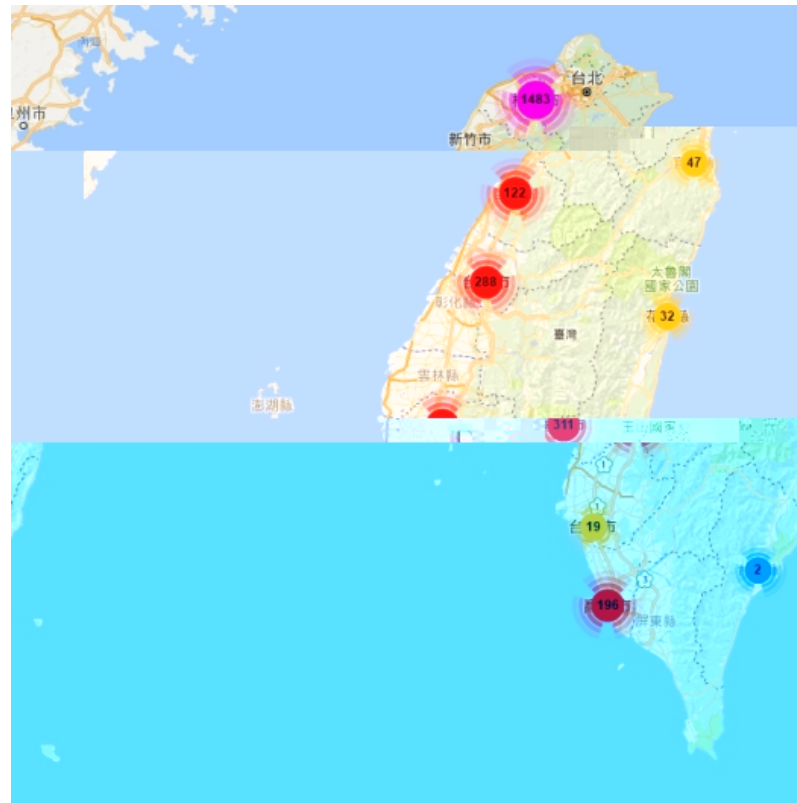
有效蓄水量：509.40萬立方公尺
昨日水量上升：0.63%
預測剩餘天數：----
更新時間：2017-06-14(7時)

寶山第二水庫(新竹)



有效蓄水量：3116.19萬立方公尺
昨日水量下降：0.16%
預測剩餘天數：60天以上
更新時間：2017-06-14(12時)

► google map



- ▶
- ▶ :
- ▶ <http://data.coa.gov.tw/Service/OpenData/AnimalOpenData.aspx>

- ▶
- ▶ :
- ▶ <http://data.gcis.nat.gov.tw/od/file?oid=E2EEB1C5-4A1A-468C-A3D5-3FC007A8E4DC>