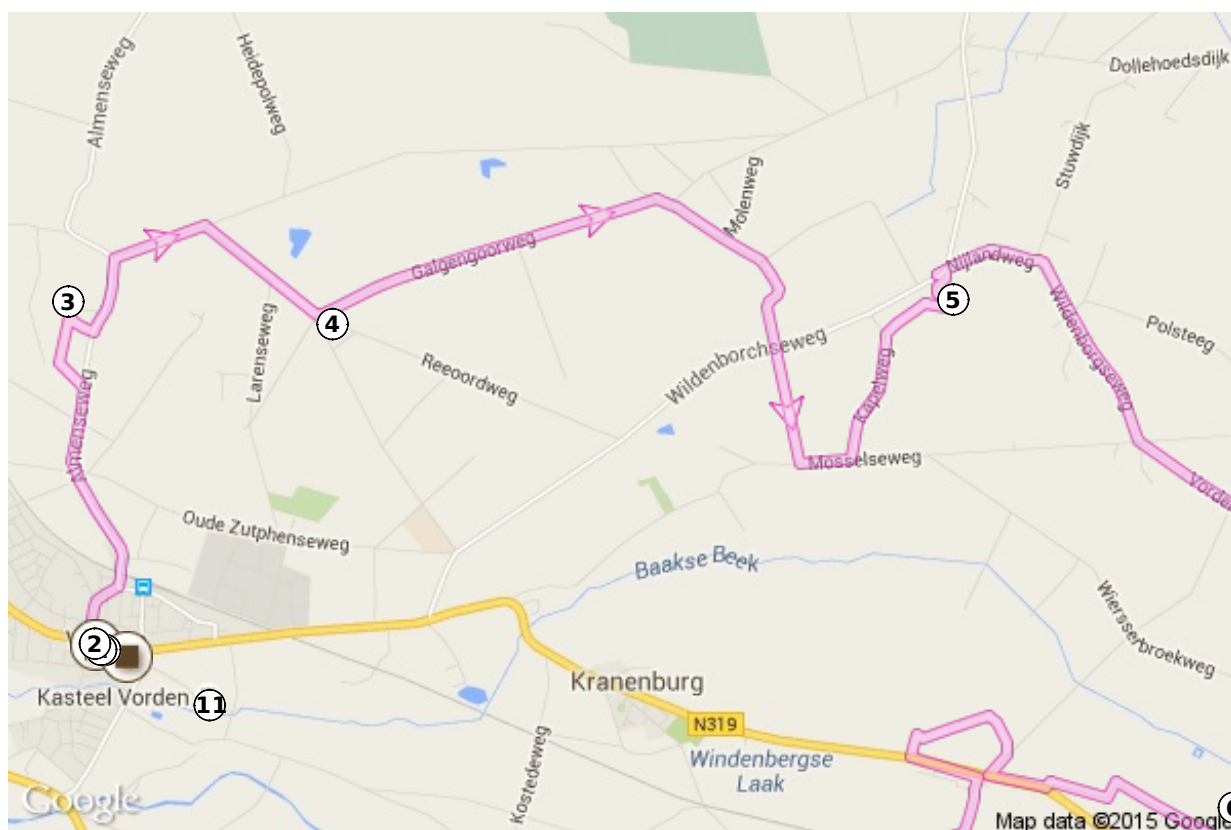


Kastelen-en Landhuizenroute Vorden

48.95 km



0 m

0 Kerk van Vorden

De Hervormde Kerk van Vorden.

Auteur: [Dromos](#)

[Meer informatie](#)



0 m

1 Start

De route begint bij de V.V.V. nabij de Herv. kerk:
Voor de traditionele Achtkastelenroute (33 Km.), rij zuid, richting
Wichmond.
(Volg de gele routebordjes).



Deze speciale GPS Kastelen-en Landhuisroute (48 Km), begint
ook op het Kerkplein, maar rij noord, richting Almen.

Meer informatie over de plaats Vorden, kijk op [deze link](#)

Auteur: [Ri-Jo-To](#)

[Meer informatie](#)

17 m

2 VVV Vorden

Informatie (0575), www.vwbronckhorst.nl, info@vwbronckhorst.nl
Adres: Kerkstraat 1b, 7251 BC Vorden

Auteur: [Achterhoeks Bureau voor Toerisme](#)

[Meer informatie](#)



2.16 km **3 Den Bramel**

Kasteel Den Bramel ligt LINKS van de Almeneseweg, wat verscholen in het bos.
Het de paden in het bos bij het kasteel zijn vrij toegankelijk voor wandelingen.

Meer informatie over Kasteel Den Bramel op [deze link](#)



Auteur: [Ri-Jo-To](#)

[Meer informatie](#)

4.23 km **4 Biologisch-dynamische boerderij 'De Vijfsprong'**

Jaarlijks worden open dagen georganiseerd om kennis te maken met het bedrijf. Boerderijwinkel aanwezig. Meer informatie T (0575) 55 34 59 of kijk op www.urticadevijfsprong.nl
Adres: Reeoordweg 2a, 7251 JJ Vorden

Auteur: [Achterhoeks Bureau voor Toerisme](#)

[Meer informatie](#)

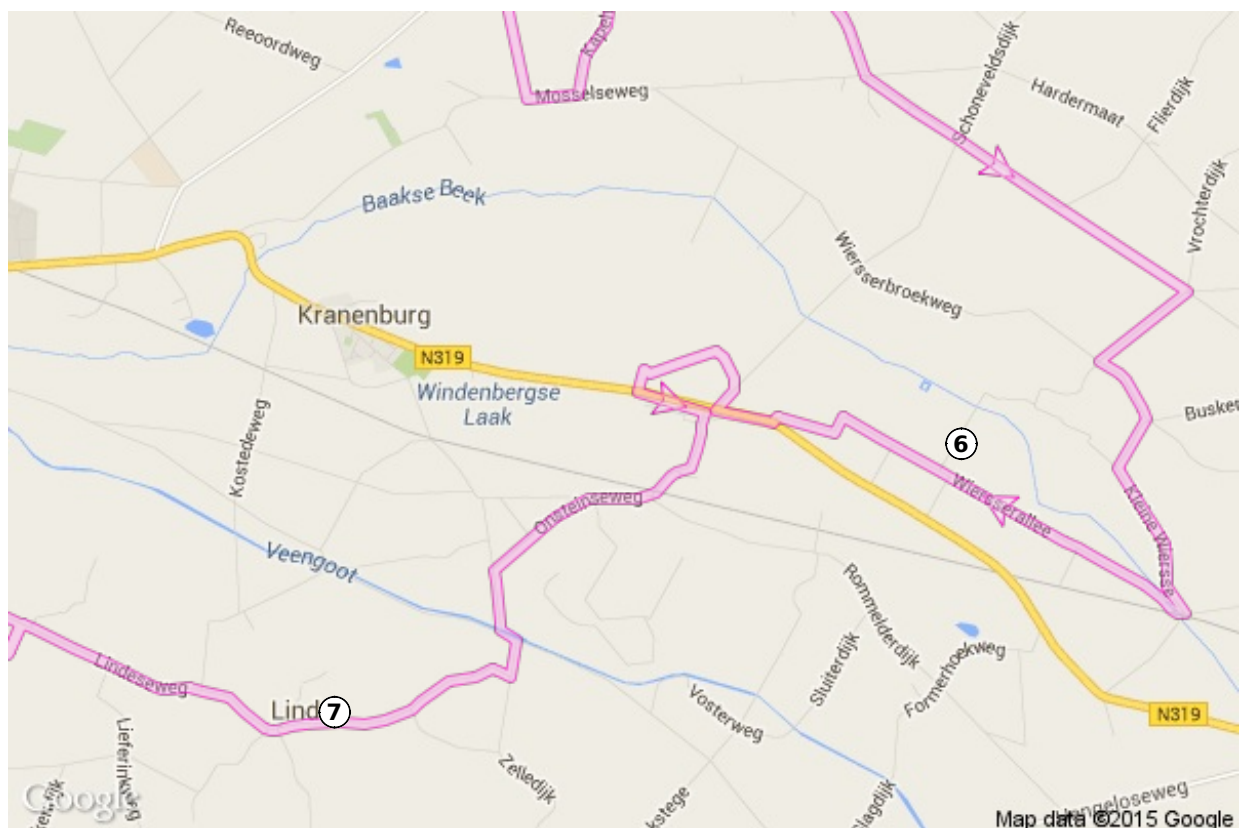
9.67 km **5 Buitenplaats De Wildenborch**

Prachtig aangelegde tuin in Engelse landschapsstijl. Open tuindagen 23 en 24 mei en 30 aug 10-17 u. In mei is er tevens markt van streek- en natuurproducten voor het kasteel. Meer informatie www.wildenborch.nl.

Adres: Wildenborchseweg 20, 7251 KG Vorden

Auteur: [Achterhoeks Bureau voor Toerisme](#)

[Meer informatie](#)



**18.01
km**

6 De Wiersse

(300 ha) 6,5 km ten oosten van Vorden, aan de weg naar Ruurlo. Ingang van de N319 bij kilometerpaal 16,7. De 16 ha grote tuinen en het 35 ha landschapspark combineren de symmetrie van de 18de eeuw en de romantiek van de 19de eeuw. Tuin en landgoed zijn steeds onder leiding van de familie beheerd. Het door de familie bewoonde vroeg 18e-eeuwse, maar al voor het eerst in 1288 vermelde huis is niet van binnen te bezichtigen, doch het is op open dagen wel vanaf korte afstand te zien. Tuinen open van 9 april tm 17 sept 2009 do om 10.30 uur vakkundige rondleiding € 7,50 p.p. (m.u.v. 21 mei, open dag). Vertrek vanaf de Wiersseralle. Tuinen ook te bez. van 10-17 uur op 16 en 17 mei, 21 mei (Hemelvaart), 19, 26 en 27 juli en 25 okt. Toegang € 6,50. Kinderen tot 9 jr. gratis. Parkeren gratis. Tijdens de open dagen zijn er planten te koop en worden er lichte maaltijden geserveerd. Honden niet toegelaten, ook niet aan de lijn. Inl. en res. voor groepen buiten de open dagen: (0573)45 14 09 (mw. Stelling) of kijk op www.dewiersse.nl
Adres: Wiersseralle 9, 7251 LH Vorden




Auteur: [Achterhoeks Bureau voor Toerisme](#)

[Meer informatie](#)

**24.34
km**

7 Café 't Proathuus

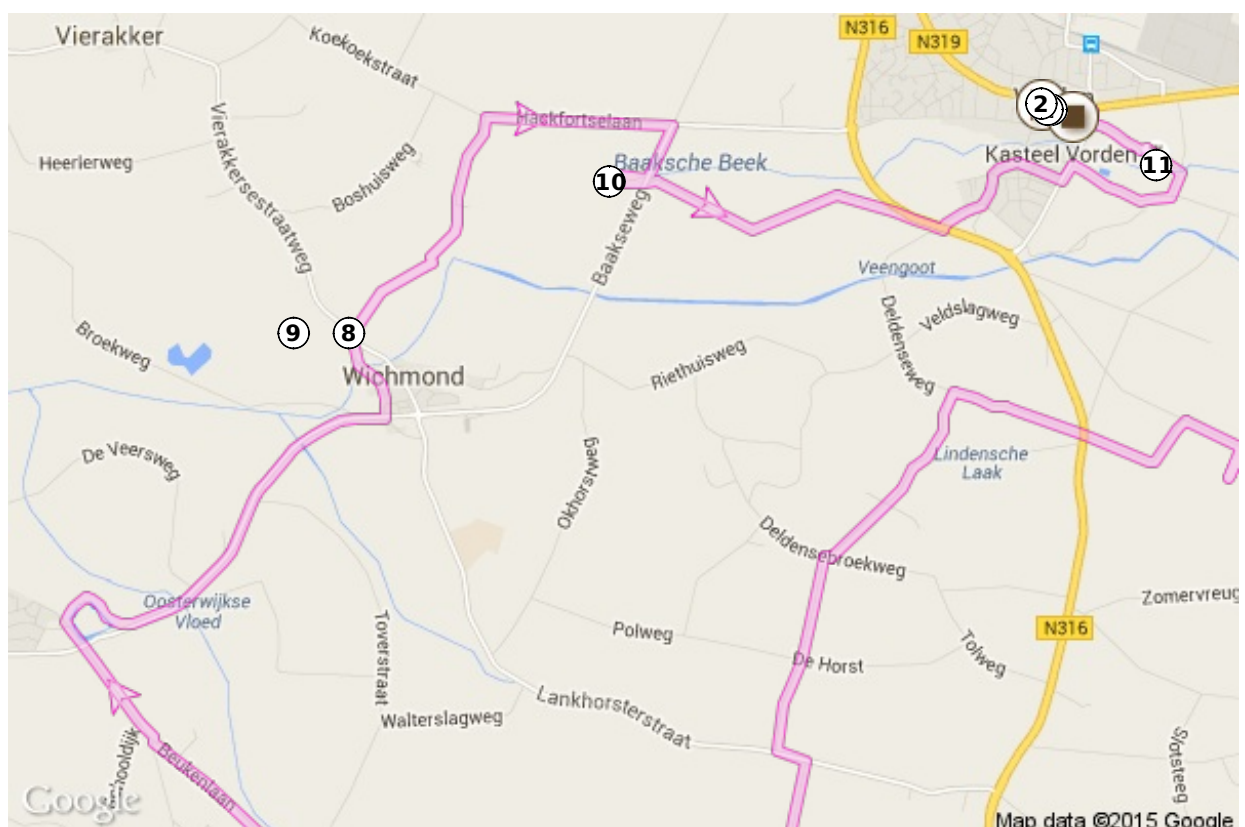
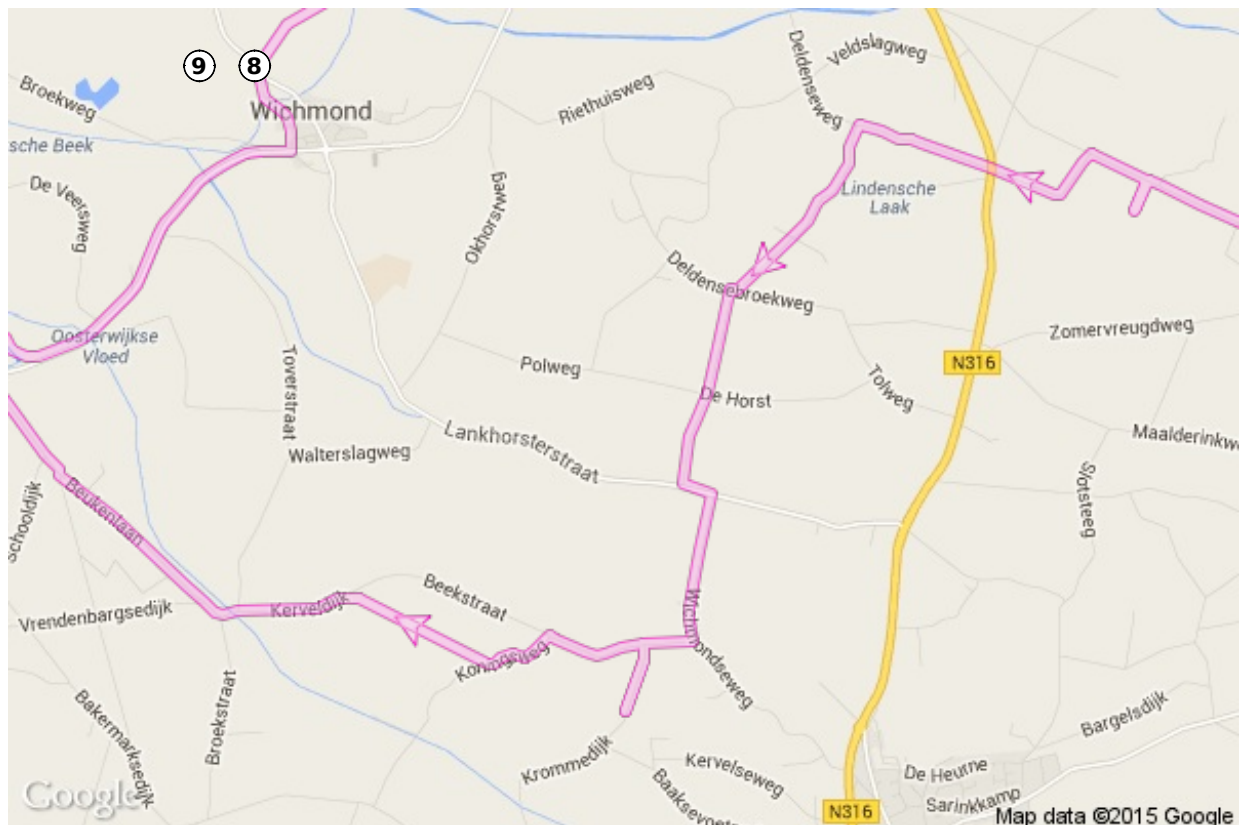
Op het parkeerterrein van café 't Proathuus in Linde vindt u dit informatiebord met wandelingen in 'De Graafschap' en een uitgebreide beschrijving van deze 'Linde route'. Het is tevens het start- en eindpunt voor deze wandeling.



Meer informatie over recreatie in de Achterhoek en Liemers is te vinden op deze [deze link](#)

Auteur: [Ri-Jo-To](#)

[Meer informatie](#)



41 km **8** Landgoedkerk St. Willibrordus

De kerk is in neogotische stijl gebouwd. Het fraaie interieur is helemaal intact en vol symboliek. Elk element is erop gericht de bezoeker te wijzen op de grootsheid van het geloof. Zo symboliseren de vloertegels met afbeeldingen van verschillende dieren de zeven hoofdzonden. Je moet ze als het ware vertrappen, proberen ze te overwinnen en te streven naar het hogere. Het hogere is gesymboliseerd in de lampen, die als lichtend voorbeeld de acht zaligheden roemen. Tevens wisselende tentoonstelling van nog niet eerder getoonde kerkelijke schatten. Open mei tm half sep di en do 13.30-16 u en op afspraak.

Adres: Vierakkersestraatweg 31, 7233 SE Vierakker

Auteur: [Achterhoeks Bureau voor Toerisme](#)

[Meer informatie](#)

41 km

9 Suideras

Wat verscholen in de bossen ligt hier het Kasteel 'Suideras'..
Meer informatie op [deze link](#)

Auteur: [Ri-Jo-To](#)

[Meer informatie](#)



44.18
km

10 Kasteel Hackfort

Kasteel Hackfort werd reeds in 1392 vermeld. Het is begonnen als een woontoren en grotendeels verwoest door Spaanse troepen in 1586 tijdens de Tachtigjarige Oorlog. De grachten werden gedempt. Het kasteel verkeert in goede staat en ligt prachtig te midden van bossen en weilanden.

De omgeving is vrij toegankelijk, dankzij de huidige eigenaar de Vereniging tot Behoud van Natuurmonumenten.

Bron: Wikipedia

Auteur: [Dromos](#)

[Meer informatie](#)



48.27
km

11 Kasteel Vorden

Kasteel Vorden werd voor het eerst vermeld in 1315. Het kasteel was in aanleg een militair bouwwerk, en werd vanaf 1315 bewoond. In 1580, tijdens de Tachtigjarige Oorlog, werd het geplunderd en dertig jaar later hersteld.

INFO:

Tegen vergoeding is het kasteel te bezichtigen onder leiding van een gids.

Website: <http://www.kasteelvorden.nl/>

Auteur: [Dromos](#)

[Meer informatie](#)

