

BUKU PANDUAN APLIKASI E-MUSRENBANG



Dibuat Oleh :
AKADEMI KOMUNITAS NEGERI PACITAN

BAPPEDA LITBANG KABUPATEN PACITAN
Jl. Dr. Wahidin No.7A, Gantung, Pacitan, Kec. Pacitan, Kabupaten Pacitan,
Jawa Timur
Tahun 2024

DAFTAR ISI

I.	PENDAHULUAN	3
1.	Latar Belakang	3
II.	PETUNJUK PENGGUNAAN E-MUSRENBANG	4

I. PENDAHULUAN

1. Latar Belakang

Musyawarah Perencanaan Pembangunan (Musrenbang) adalah forum antar pelaku dalam rangka menyusun rencana pembangunan nasional dan rencana pembangunan daerah. Musrenbang dilaksanakan dimulai dari tingkat desa/kelurahan yang disebut Musyawarah Perencanaan Pembangunan Tingkat Desa/Kelurahan (Musrenbang Desa/Kelurahan). Dalam Musrenbang Desa/Kelurahan diawali melalui penggalian gagasan ditingkat dusun yang bersifat partisipatif dan melibatkan segenap elemen masyarakat Desa/Kelurahan. Hasil Musrenbang desa/kelurahan ini menjadi masukan dalam Musrenbang tingkat kecamatan.

Musyawarah Perencanaan Pembangunan Tingkat Kecamatan (Musrenbang Kecamatan) adalah forum musyawarah tahunan para pemangku kepentingan ditingkat kecamatan untuk mendapatkan masukan kegiatan prioritas dari desa/kelurahan serta menyepakati rencana kegiatan lintas desa/kelurahan di kecamatan yang bersangkutan sebagai dasar penyusunan Rencana Kerja Kecamatan dan Rencana Kerja Satuan Kerja Perangkat Daerah kabupaten/kota pada tahun berikutnya.

Musrenbang Kecamatan Dilaksanakan bertujuan untuk Membahas dan menyepakati hasil-hasil Musrenbang dari tingkat desa/kelurahan yang akan menjadi kegiatan prioritas pembangunan di wilayah kecamatan yang 2 bersangkutan, membahas dan menetapkan kegiatan prioritas pembangunan di tingkat kecamatan yang belum tercakup dalam prioritas kegiatan pembangunan desa/kelurahan, melakukan klasifikasi atas kegiatan prioritas pembangunan kecamatan sesuai dengan fungsi-fungsi Satuan Kerja Perangkat Daerah Kabupaten/Kota.

Hasil Musrenbang Tingkat Kecamatan akan menjadi masukan dalam Musrenbang pada tingkat yang lebih tinggi, yakni Musyawarah Perencanaan Pembangunan Daerah Kabupaten/Kota (Musrenbangda Kabupaten/Kota), Musyawarah Perencanaan Pembangunan Provinsi sebagai daerah otonom (Musrenbang Provinsi), Musyawarah Perencanaan Pembangunan Provinsi (Musrenbang Provinsi), dan Musyawarah Perencanaan Nasional (Musrenbangnas).

Keterlibatan dari banyak pihak dalam perencanaan pembangunan di daerah dapat diwujudkan melalui suatu Musyawarah Perencanaan Pembangunan (Musrenbang). Musrenbang itu sendiri adalah forum antar pelaku dalam rangka menyusun rencana pembangunan Nasional dan rencana pembangunan Daerah. Musrenbang juga menjadi wadah penyusunan dokumen rencana pembangunan dan koordinasi antar instansi pemerintah dan partisipasi seluruh pelaku pembangunan.

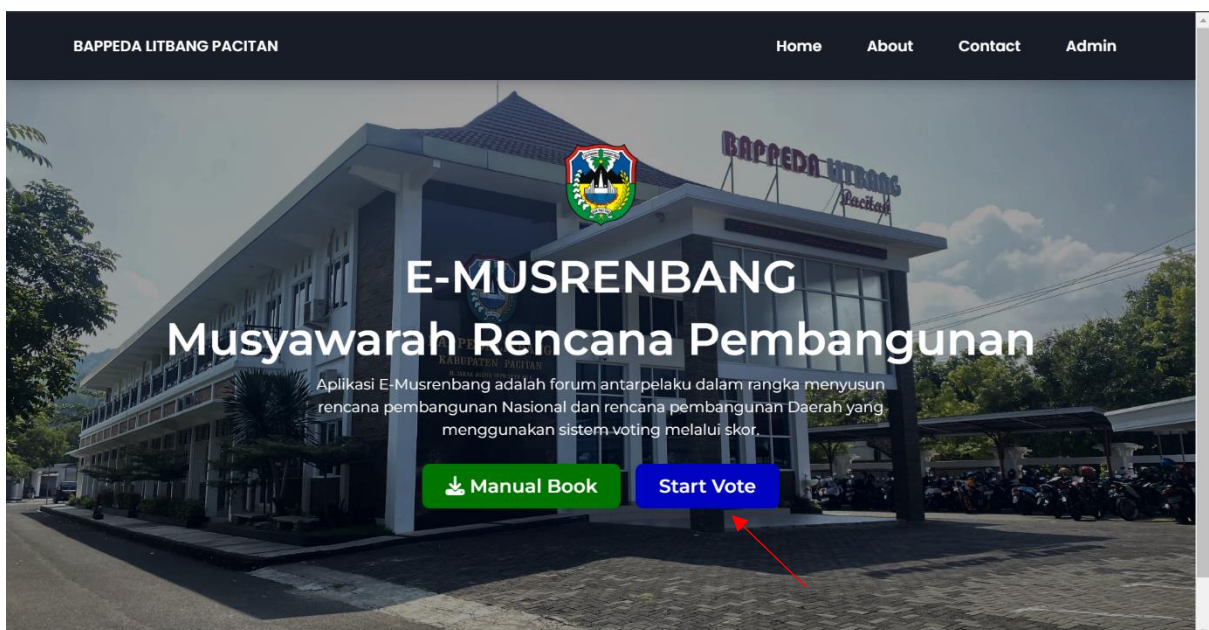
II. PETUNJUK PENGGUNAAN E-MUSRENBANG

User/Masyarakat merupakan peserta yang akan melakukan skoring/voting pada setiap usulan dan untuk masuk ke website e-musrenbang silahkan memasukkan url yang sudah diberikan.

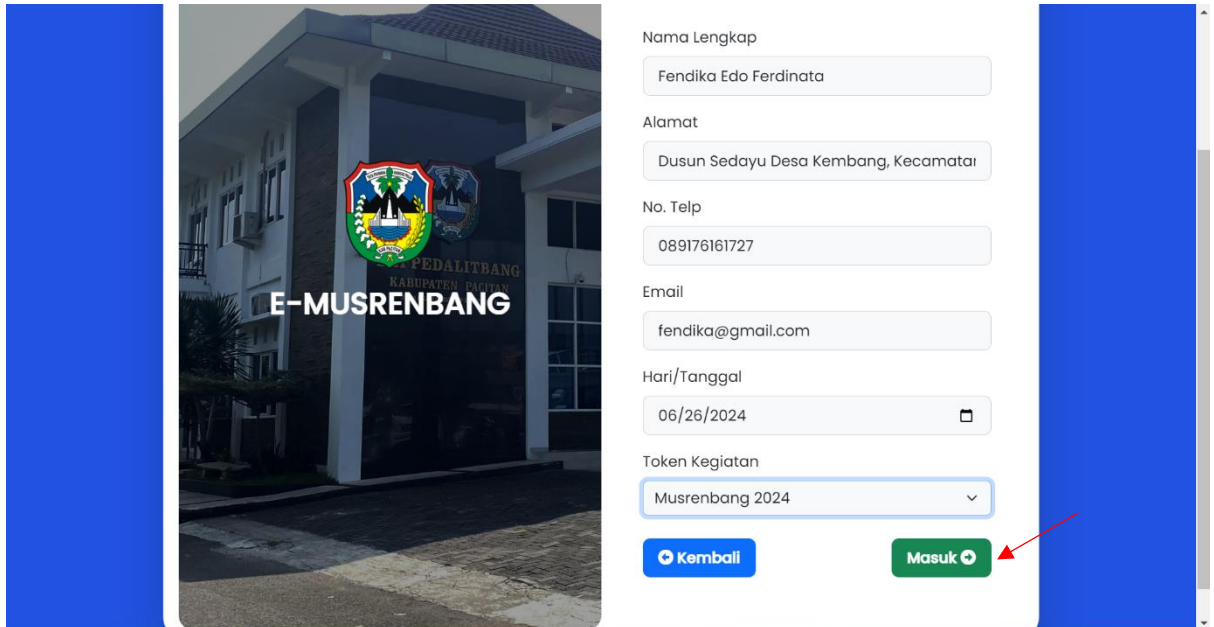
1. User Masyarakat jika belum paham tentang website e-musrenbang ini diminta untuk download tombol **Manual Book** yang tertunjuk pada gambar dibawah ini.



2. Dan Jika sudah paham maka langsung menekan tombol **Start Vote**.



3. Setelah menekan tombol start vote maka akan masuk pada halaman dibawah ini dengan mengisi form untuk pendataan diri dan merupakan pembuatan akun supaya bisa masuk dan melakukan skoring pada usulan.
- Untuk form email tidak wajib di isi artinya jika anda punya email maka silahkan dimasukkan dan jika tidak mempunyai email maka jangan diisi.
 - Untuk Token Kegiatan merupakan kunci akses masuk e-musrenbang ini.
 - Tekan **Masuk** untuk melanjutkan.

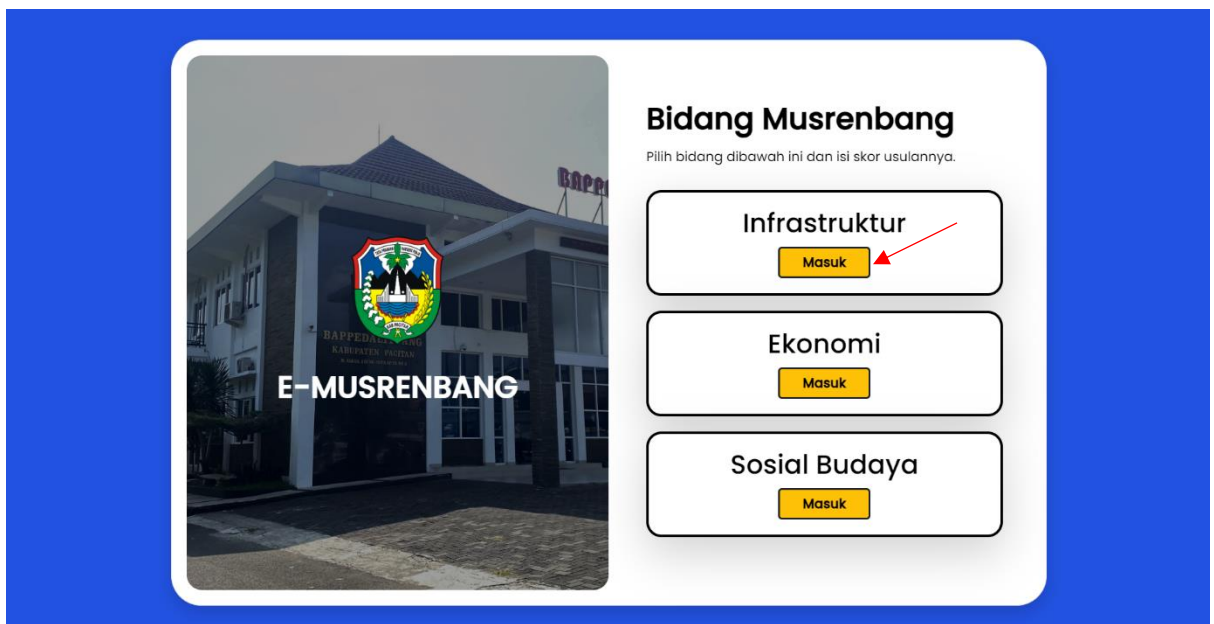


The registration form contains the following fields and values:

- Nama Lengkap: Fendika Edo Ferdinata
- Alamat: Dusun Sedayu Desa Kembang, Kecamatan
- No. Telp: 089176161727
- Email: fendika@gmail.com
- Hari/Tanggal: 06/26/2024
- Token Kegiatan: Musrenbang 2024

Buttons: **Kembali** (blue) and **Masuk** (green, highlighted with a red arrow).

4. Setelah berhasil masuk dengan melakukan pendaftara data diri secara lengkap maka anda akan melakukan skoring/voting pada 3 bidang dibawah ini
- Tekan tombol **Masuk** untuk melakukan skoring pada bidang tersebut

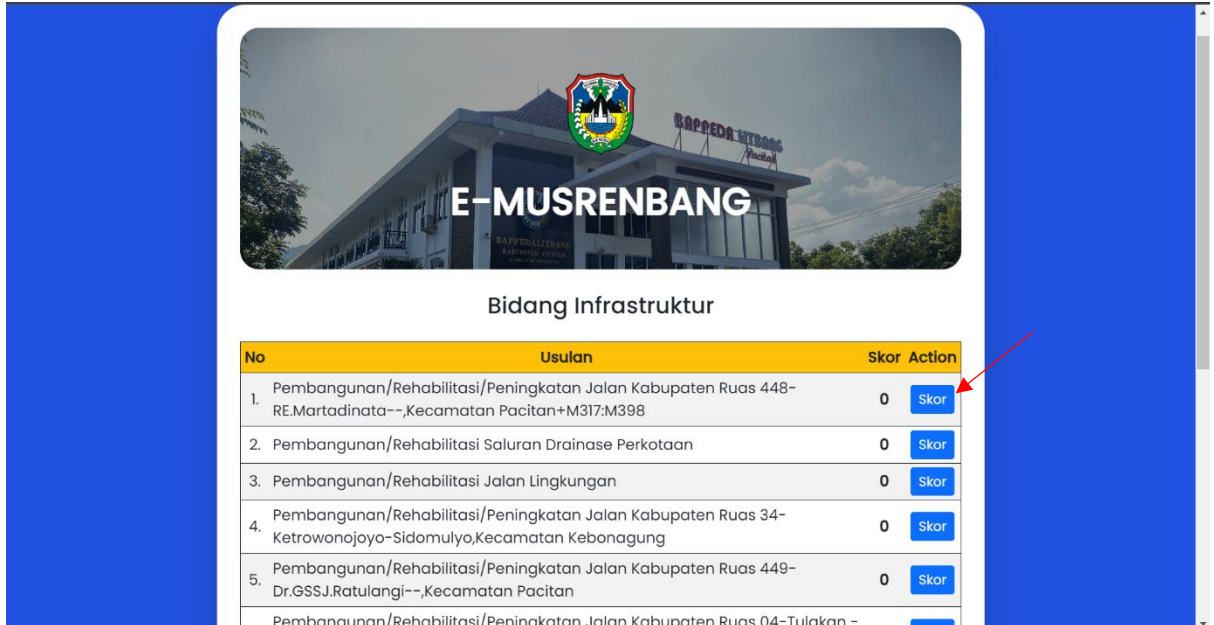


The screen displays the following categories and buttons:

- Infrastruktur**: Masuk (highlighted with a red arrow)
- Ekonomi**: Masuk
- Sosial Budaya**: Masuk

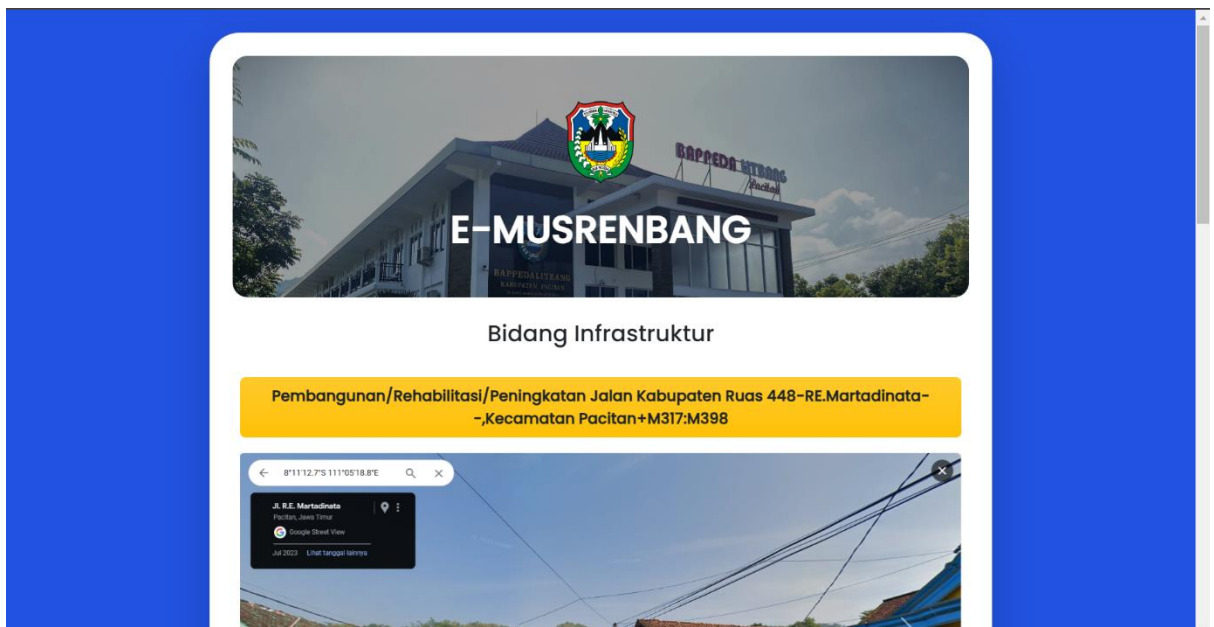
5. Pada halaman ini merupakan halaman bidang yang anda pilih dan halaman ini menyediakan usulan-usulan dari setiap bidang untuk anda berikan skor untuk usulan tersebut.

- Pilihlah usulan yang anda berikan skoring.
- Tekan tombol **Skor** untuk mengisi skor dari usulan tersebut.



No	Usulan	Skor	Action
1.	Pembangunan/Rehabilitasi/Peningkatan Jalan Kabupaten Ruas 448-RE.Martadinata--Kecamatan Pacitan+M317:M398	0	Skor
2.	Pembangunan/Rehabilitasi Saluran Drainase Perkotaan	0	Skor
3.	Pembangunan/Rehabilitasi Jalan Lingkungan	0	Skor
4.	Pembangunan/Rehabilitasi/Peningkatan Jalan Kabupaten Ruas 34-Ketrowonojoyo-Sidomulyo,Kecamatan Kebonagung	0	Skor
5.	Pembangunan/Rehabilitasi/Peningkatan Jalan Kabupaten Ruas 449-Dr.GSSJ.Ratulangi--Kecamatan Pacitan	0	Skor
6.	Pembangunan/Rehabilitasi/Peningkatan Jalan Kabupaten Ruas 04-Tulakan -	0	Skor

6. Kemudian kalian akan memberikan skoring pada form dibawah ini.



Pembangunan/Rehabilitasi/Peningkatan Jalan Kabupaten Ruas 448-RE.Martadinata--Kecamatan Pacitan+M317:M398

8°11'12.7"S 111°05'18.8"E

J.R.E. Martadinata
Pacitan, Jawa Timur

Google Street View


Jul 2023 Lihat tanggal lainnya

7. Informasi form usulan dibawah ini yaitu :

- Foto/Gambar tersebut merupakan kondisi usulan dan tempat usulan tersebut yang anda pilih.
- Titik Koordinat tersebut merupakan informasi jika kalian ingin melihat sekeliling dari foto/gambar tersebut.

Bidang Infrastruktur

**Pembangunan/Rehabilitasi/Peningkatan Jalan Kabupaten Ruas 448-RE.Martadinata-
-,Kecamatan Pacitan+M317:M398**



 Titik Koordinat Google Maps

8. Kemudian untuk informasi selanjutnya

- Perlu diingat untuk catatan merupakan informasi untuk kalian melakukan skoring.
- Setiap skor yang anda berikan akan direkam dan dijumlah langsung sesuai anda memasukkan jumlah skor pada form ini.

Catatan :

1. Setiap kriteria memiliki skor 1-10.

2. Nilai skor 1 merupakan kondisi skor paling rendah.

3. Nilai skor 10 merupakan kondisi skor paling tinggi

1. Sesuai dengan tema - prioritas

☐ 1 ☐ 2 ☐ 3 ☐ 4 ☐ 5 ☐ 6 ☐ 7 ☐ 8 ☐ 9 ☐ 10

2. Dirasakan masyarakat banyak

☐ 1 ☐ 2 ☐ 3 ☐ 4 ☐ 5 ☐ 6 ☐ 7 ☐ 8 ☐ 9 ☐ 10

3. Mendukung pertumbuhan ekonomi

☐ 1 ☐ 2 ☐ 3 ☐ 4 ☐ 5 ☐ 6 ☐ 7 ☐ 8 ☐ 9 ☐ 10

4. Mendukung penanganan stunting

☐ 1 ☐ 2 ☐ 3 ☐ 4 ☐ 5 ☐ 6 ☐ 7 ☐ 8 ☐ 9 ☐ 10

5. Wilayah perbatasan

☐ 1 ☐ 2 ☐ 3 ☐ 4 ☐ 5 ☐ 6 ☐ 7 ☐ 8 ☐ 9 ☐ 10

9. Setelah mengisi semua kriteria dengan skor anda, Maka silahkan menyimpan skor anda pada usulan tersebut dan pastikan anda juga sudah memberikan skor yang tepat pada usulan tersebut, karena skor tidak bisa di edit ketika anda sudah menyimpannya.
- Tekan tombol **Simpan** untuk menyimpan skor yang anda berikan.

4. Mendukung penanganan stunting

5. Wilayah perbatasan

6. Mendukung pengentasan kemiskinan

7. Mendukung kawasan strategis wisata

8. Kondisi parah

Terima kasih kepada Bpk/Ibu Fendika Edo Ferdinata yang sudah mengisi skor usulan kegiatan musrenbang.

[Kembali](#) [Simpan](#)

10. Skor yang anda berikan sudah tersimpan dan tidak dapat diubah serta juga sudah dijumlahkan sesuai skor yang anda berikan.

E-MUSRENBANG

Bidang Infrastruktur

No	Usulan	Skor	Action
1.	Pembangunan/Rehabilitasi/Peningkatan Jalan Kabupaten Ruas 448-RE.Martadinata--Kecamatan Pacitan+M317:M398	80	✓
2.	Pembangunan/Rehabilitasi Saluran Drainase Perkotaan	0	Skor
3.	Pembangunan/Rehabilitasi Jalan Lingkungan	0	Skor
4.	Pembangunan/Rehabilitasi/Peningkatan Jalan Kabupaten Ruas 34-Ketrowonojoyo-Sidomulyo,Kecamatan Kebonagung	0	Skor
5.	Pembangunan/Rehabilitasi/Peningkatan Jalan Kabupaten Ruas 449-Dr.GSSJ.Ratulangi--Kecamatan Pacitan	0	Skor