









| Z<br>vel<br>min   | Rm<br>Cm            | DSD<br>DIST<br>DTA     | TSV<br>TAV      | Report              | HE | HR | Obs                            | Notes |
|---|---------------------|------------------------|-----------------|---------------------|----|----|--------------------------------|-------|
| <br><b>1269</b><br>1500   | 171°<br><b>167°</b> | 0<br><b>3</b><br>130   | 3<br><b>2</b>   | LFXU - LES MUREA... |    |    | 26° / 12 kts<br>4°D / 10 kts T |       |
| <br><b>1400</b><br>1500   | 186°<br><b>184°</b> | 3<br><b>6</b><br>127   | 4<br><b>4</b>   | MOR1V               |    |    | 26° / 12 kts<br>2°D / 11 kts T |       |
| <br><b>1800</b><br>1500   | 195°<br><b>194°</b> | 10<br><b>8</b><br>120  | 5<br><b>4</b>   | PXSW                |    |    | 26° / 12 kts<br>1°D / 12 kts T |       |
| <br><b>1800</b><br>1500   | 164°<br><b>161°</b> | 18<br><b>10</b><br>112 | 6<br><b>5</b>   | HOLAN               |    |    | 13° / 10 kts<br>3°D / 9 kts T  |       |
| <br><b>2300</b><br>1500  | 165°<br><b>161°</b> | 28<br><b>11</b><br>103 | 7<br><b>6</b>   | ARNOU               |    |    | 15° / 13 kts<br>4°D / 11 kts T |       |
| <br><b>3100</b><br>1500 | 170°<br><b>167°</b> | 38<br><b>18</b><br>92  | 11<br><b>10</b> | OXWW                |    |    | 15° / 13 kts<br>3°D / 12 kts T |       |
| <br><b>3100</b><br>1500 | 168°<br><b>167°</b> | 57<br><b>29</b><br>74  | 17<br><b>16</b> | LFFF/OE             |    |    | 0° / 8 kts<br>1°D / 8 kts T    |       |
| <br><b>2900</b><br>1500 | 168°<br><b>169°</b> | 85<br><b>45</b><br>45  | 27<br><b>25</b> | BEVRO               |    |    | 341° / 8 kts<br>1°G / 8 kts T  |       |
|   |                     | 130<br><b>130</b>      | 79<br><b>73</b> | LFFU - CHATEAUN...  |    |    |                                |       |


| Items                    | Temps | Quantité (litres) |
|--------------------------|-------|-------------------|
| Roulage                  | 20    | 5.00              |
| Délestage* (89')         | 126   | 31.50             |
| Marge                    | 0     | 0.00              |
| Réserve de dégagement    | 15    | 3.75              |
| Réserve finale**         | 30    | 7.50              |
| Maniabilité              | 0     | 0.00              |
| Carburant supplémentaire | 0     | 0.00              |
| TOTAL                    | 03:11 | 47.75             |

\* Le maximum entre TSV et TAV + Procédure d'intégration (forfait 10')

\*\* 30' en VFR de jour / 45' en VFR de nuit

|                 |             |        |              |
|-----------------|-------------|--------|--------------|
| Immatriculation | F-HBCT      |        |              |
| Modèle          | FDCT        |        |              |
| Stations        | Passager(s) | 0 kg   | 0.000 m.kg   |
|                 | Appareil    | 352 kg | 136.576 m.kg |
|                 | Bagage(s)   | 0 kg   | 0.000 m.kg   |

CG = 136.6 mètres.kg / 352.0 kg = 0.388 mètres



|                                     |   |
|-------------------------------------|---|
| LFPT - PONTOISE CORMEILLES EN VEXIN |   |
| METAR                               | LFPT 251430Z AUTO 03008KT 9999 FEW024 BKN036 OVC042 12/07 Q1020   |
| TAF                                 | TAF LFPN 251400Z 2515/2524 02007KT 9999 BKN025 OVC050   |
|                                     | LFFA-E4242/25   |
|                                     | Q) LFFF/QFALC/IV/NBO/ A/000/999/4906N00202E005  |
|                                     | A) LFPT   |
|                                     | B) 2025 Sep 26 06:30 C) 2025 Sep 26 10:30   |
|                                     | E) AERODROME FERME.   |
|                                     | LFFA-E3924/25   |
|                                     | Q) LFFF/QACAH/IV/ BO/ AE/000/015/4907N00203E008   |
|                                     | A) LFPT   |
|                                     | B) 2025 Sep 01 00:00 C) 2025 Sep 30 23:59   |
|                                     | E) HORAIRES CTR PONTOISE : - LUN-JEU : 0700-1645 - VEN-SAM : 0700-1800 - DIM : 0700-1000 1130-1600 - EN DEHORS DE CES HORAIRES ET LE 16: CTR PONTOISE NON ACTIVE ET ATS NON ASSURES.  |
|                                     | LFFA-E3648/25   |
|                                     | Q) LFFF/QMRHW/IV/ BO/ A/000/999/4906N00202E005  |
|                                     | A) LFPT   |
|                                     | B) 2025 Aug 05 07:00 C) 2025 Oct 02 00:00   |
|                                     | E) SUP AIP AIRAC 231/24 : PHASE 4 ACTIVE.   |
|                                     | LFFA-E2623/25   |
|                                     | Q) LFFF/QPETT/ V/ BO/ A/000/999/4906N00202E005  |
|                                     | A) LFPT   |
|                                     | B) 2025 Jun 04 07:38 C) 2026 Feb 19 23:59   |
|                                     | E) NOTAM TRIGGER - SUP AIP 206/24 MODIFIE. EXPERIMENTATION D'ALTERATION DE CAP AU DECOLLAGE PISTE 23. ----- POUR TOUT LE DOCUMENT, MODIFICATION PISTE 05/23: LIRE 04/22 AU LIEU DE 05/23 - LES DISPOSITIONS CONTENUES DANS CE SUP AIP SONT PROLONGEES JUSQU'AU 19 FEVRIER 2026. ----- CE SUP AIP EST DISPONIBLE SUR WWW.SIA.AVIATION-CIVILE.GOUV.FR   |
|                                     | LFFA-E2290/25   |
|                                     | Q) LFFF/QMATT/IV/ BO/ A/000/999/4906N00202E005  |
|                                     | A) LFPT   |
|                                     | B) 2025 May 20 10:18 C) 2025 Oct 29 23:55   |
|                                     | E) NOTAM TRIGGER - SUP AIP AIRAC 231/24 MODIFIE : TRAVAUX DE REHABILITATION DE LA PISTE 12/30 ENTRAINANT DES FERMETURES TEMPORAIRES DE PISTES ET TAXIWAYS. ----- POUR TOUT LE DOCUMENT, MODIFICATION PISTE 05/23: LIRE 04/22 AU LIEU DE 05/23 MODIFICATION DESCRIPTIONS DES TRAVAUX (ZONES ET CONTRAINTES ASSOCIEES) PHASE 1 ET 3 : AU LIEU DE : 'PISTE 05/23 : UTILISATION VFR UNIQUEMENT. DEPARTS IFR INTERDITS. ARRIVEES IFR INTERDITES.' LIRE : 'PISTE 04/22 : UTILISATION VFR : SANS RESTRICTIONS. DEPARTS IFR : SANS RESTRICTIONS. ARRIVEES IFR : RESTRICTIONS POSSIBLES PAR NOTAM AVEC PREAVIS 72HR.' ----- DATES ET HORAIRES DES PHASES DE TRAVAUX ANNONCEES PAR NOTAM. CE SUP AIP EST DISPONIBLE SUR WWW.SIA.AVIATION-CIVILE.GOUV.FR |
|                                     | LFFA-E2231/25   |
|                                     | Q) LFFF/QPICH/ I/NBO/ A/000/999/4906N00202E005  |
|                                     | A) LFPT   |
|                                     | B) 2025 May 20 00:00 C) 2025 Oct 01 23:59   |
|                                     | E) MINIMA LPV INUTILISABLES POUR LES PROCEDURES SUIVANTES : - AD 2 LFPT IAC RWY05 VEXAV RNP X - AD 2 LFPT IAC RWY05 MOPAR RNP Y - AD 2 LFPT IAC RWY05 OZHIS RNP Z - AD 2 LFPT IAC RWY23 MOPAR OZHIS   |
|                                     | LFFA-E2203/25   |
|                                     | Q) LFFF/QMRCL/IV/NBO/ A/000/999/4906N00202E005  |

|  |   |
|--|---|
|  | A) LFPT   |
|  | B) 2025 May 20 10:00 C) PERM  |
|  | E) MODIFICATION PISTE 05/23 : LIRE 04/22 AU LIEU DE 05/23. REF : LFPT AD 2, AD2 VAC LFPT PONTOISE CORMEILLES EN VEXIN APP ATT   |
|  | LFFA-E0820/25   |
|  | Q) LFFF/QPICH/ I/NBO/ A/000/999/4906N00202E005  |
|  | A) LFPT   |
|  | B) 2025 Feb 20 15:52 C) PERM  |
|  | E) REF : AD2 LFPT IAC RWY23 MOPAR OZHIS RNP LPV : AU LIEU DE : 'DA(H)520(200) ET RVR 1200' LIRE : 'DA(H)570(250) ET RVR 1300'   |
|  | LFFA-E5272/24   |
|  | Q) LFFF/QPDLT/ I/NBO/ A/000/999/4906N00202E005  |
|  | A) LFPT   |
|  | B) 2024 Oct 27 00:00 C) PERM  |
|  | E) RESTRICTIONS HORAIRES ITINERAIRES POGO RELIANT LFPT A LFPN ET LFPV : LES USAGERS DOIVENT IMPERATIVEMENT PLANIFIER LEUR ARRIVEE A DESTINATION AVANT 0900 OU APRES 1130. REF AD2.22 LFPT 22.4 POGO |
|  |   |
|  |   |

|                                |  |
|--------------------------------|--|
| LFPN - PARIS SACLAY VERSAILLES |  |
| METAR                          | LFPN 251500Z AUTO 36007KT 330V040 9999 OVC027/// 12/08 Q1020 NOSIG   |
| TAF                            | TAF LFPN 251400Z 2515/2524 02007KT 9999 BKN025 OVC050  |
|                                | LFFA-E4226/25  |
|                                | Q) LFFF/QFUTT/IV/ BO/ A/000/999/4845N00207E005   |
|                                | A) LFPN  |
|                                | B) 2025 Oct 30 00:00 C) 2026 Jun 11 23:59  |
|                                | E) NOTAM TRIGGER - SUP AIP AIRAC 168/25 : MISE EN PLACE D'UNE STATION D'AVITAILLEMENT UL AERO SUPER PLUS ET D'UNE STATION D'AVITAILLEMENT AVGAS 100LL. CE SUP AIP EST DISPONIBLE SUR WWW.SIA.AVIATION-CIVILE.GOUV.FR |
|                                | LFFA-E4195/25  |
|                                | Q) LFFF/QSTAH/IV/ BO/ A/000/999/4845N00207E005   |
|                                | A) LFPN  |
|                                | B) 2025 Oct 01 00:00 C) 2025 Oct 31 23:59  |
|                                | E) HORAIRES ATS 0500-1930: SAUF 05 06 11 12 14 19 20 27 28 NON ASSURES 26 29-31 0600-2030  |
|                                | LFFA-E4183/25  |
|                                | Q) LFFF/QICAS/ I/NBO/ A/000/999/4845N00207E005   |
|                                | A) LFPN  |
|                                | B) 2025 Sep 16 07:30 C) 2025 Sep 25 15:30  |
|                                | D) 0730-1530   |
|                                | E) ILS RWY 25R HORS SERVICE.   |
|                                | LFFA-E4161/25  |
|                                | Q) LFFF/QSTAH/IV/ BO/ A/000/999/4845N00207E005   |
|                                | A) LFPN  |
|                                | B) 2025 Sep 12 08:23 C) 2025 Sep 30 00:00  |
|                                | E) HORAIRES ATS : 0500-1930, SAUF 03 06 07 10 12 15 21 22 27 28 29 : ATS NON ASSURES.  |
|                                | LFFA-E4108/25  |
|                                | Q) LFFF/QMRLT/IV/NBO/ A/000/999/4845N00207E005   |
|                                | A) LFPN  |
|                                | B) 2025 Sep 11 04:52 C) 2025 Dec 11 16:25  |
|                                | D) SR MINUS30-SS PLUS30  |
|                                | E) EN L'ABSENCE DES SERVICES ATS, RESTRICTIONS PISTE SAUF IMPERATIF DE SECURITE : - PISTE 07R/25L RESERVEE AUX TOURS DE PISTES VFR - PISTE 07L/25R RESERVEE AUX ARRIVEES ET DEPARTS VFR ET AUX VOLS IFR              |
|                                | LFFA-E4107/25  |
|                                | Q) LFFF/QFALT/IV/NBO/ A/000/999/4845N00207E005   |
|                                | A) LFPN  |
|                                | B) 2025 Sep 11 00:00 C) 2025 Dec 11 00:00  |
|                                | E) EN L'ABSENCE DES SERVICES ATS, RESTRICTIONS HELICOPTERES SAUF IMPERATIF DE SECURITE: - UTILISATION FATO OBLIGATOIRE EN VFR - ESSAIS MOTEURS HELICOPTERES LOURDS INTERDITS SAUF PARKING HELI-UNION.                |
|                                | LFFA-E4027/25  |
|                                | Q) LFFF/QPUCH/ I/ BO/ A/000/999/4845N00207E005   |
|                                | A) LFPN  |
|                                | B) 2025 Sep 04 08:15 C) 2025 Dec 03 10:00  |

E) CAUSE VOR TSU HORS SERVICE : - API ILS 25R MODIFIEE COMME SUIT : MONTER DANS L'AXE VERS 2000FT (1497) POUR INTERCEPTER ET SUIVRE LE RADIAL 066 EPR (RM 246) ET SUIVRE CLAIRANCE DU CONTROLE, MONTER A 1400FT (897) AVANT D'ACCELERER EN PALIER.

LFFA-E3732/25

Q) LFFF/QPIXX/ I/NBO/ A/000/999/4845N00207E005

A) LFPN

B) 2025 Aug 06 09:56 C) PERM

E) MODIFICATION DES PROCEDURES A UTILISER EN CAS DE LVP : - AD 2.22-1 INFRASTRUCTURES UTILISABLES EN LVP : PISTE 07L/25R TWY E, W, S, S2, F, D, B, A E1, E2, E4 - AD 2.22-2 CRITERES DE MISES EN PLACE ET DE FIN DE LVP : PROCEDURES LVP EN VIGUEUR POUR LES DECOLLAGES UNIQUEMENT. PROCEDURES LVP POSSIBLES UNIQUEMENT EN PRESENCE DU CONTROLE. EN SITUATION LVP, LES MOUVEMENTS DE MOBILES SUR L'AIRE DE MANOEUVRE SONT LIMITEES A UN SEUL MOBILE. LA PHASE PRE-LVP EST MISE EN OEUVRE LORSQUE LA RVR EST COMPRISE ENTRE 800M ET 550M. LES LVP SONT MISES EN OEUVRE LORSQUE LA RVR EST COMPRISE ENTRE 550M ET 400M. - AD 2.22-3 LISTE DES EQUIPEMENTS UTILISES LORS DES LVP : VOIR AD2 LFPN.14 ET AD2 LFPN.15

LFFA-E3530/25

Q) LFFF/QMPLC/IV/ BO/ A/000/999/4845N00207E005

A) LFPN

B) 2025 Jul 24 15:38 C) 2025 Oct 30 06:00

E) POSTES DE STATIONNEMENT 20 A 25 FERMES.

LFFA-E3474/25

Q) LFFF/QMNTT/IV/ BO/ A/000/999/4845N00207E005

A) LFPN

B) 2025 Jul 21 13:57 C) 2025 Oct 29 23:59

E) NOTAM TRIGGER - SUP AIP AIRAC 154/24 MODIFIE. MODIFICATION PARKING TWR ET EXPERIMENTATION STATION AVT SP98 ----- LES DISPOSITIONS CONTENUES DANS CE SUP AIP SONT EN VIGUEUR JUSQU'AU 29 OCT 2025 2359. ----- CE SUP AIP EST DISPONIBLE SUR WWW.SIA.AVIATION-CIVILE.GOUV.FR

LFFA-E3305/25

Q) LFFF/QPACH/ I/NBO/ A/000/999/4845N00207E005

A) LFPN

B) 2025 Jul 10 00:00 C) PERM

E) REF : AD2 LFPN STAR RWY07L/09 RNAV MATIX MOPIL RENSA AD2 LFPN STAR RWY25R/27 RNAV MATIX MOPIL RENSA LORNI AD2 LFPN STAR RWY ALL RNAV EPLMOU AD2 LFPN STAR RWY ALL RNAV NIMER CAD ODILO AD2 LFPN IAC RWY 07L INA RNAV ODILO AD2 LFPN IAC RWY 25R INA RNAV ODILO LIRE : MSA LORNI 2700FT, MSA MOLBA 2300FT, MSA ODILO 2700FT , MSA VEBEK 2700FT. LIRE : MOCA ATTENTE CAD 2200FT, MOCA ATTENTE DIBES 2200FT, MOCA ATTENTE LORNI 2100FT, MOCA ATTENTE MOLBA 2300FT, MOCA ATTENTE ODILO 2700FT, MOCA ATTENTE OKRIX 2900FT, MOCA ATTENTE XERAM 2800FT, LIRE : ATTENTE ODILO '1MIN' AU LIEU DE '9.7NM'.

LFFA-E1790/25

Q) LFFF/QPBTT/ V/ BO/ A/000/999/4845N00207E005

A) LFPN

B) 2025 Apr 22 11:31 C) 2025 Dec 31 23:59

E) NOTAM TRIGGER - SUP AIP 175/24 PROLONGE. EXPERIMENTATION D'ITINERAIRES VFR DE NUIT AU DEPART ET A L'ARRIVEE DE L'AERODROME ----- LES DISPOSITIONS CONTENUES DANS CE SUP AIP SONT EN VIGUEUR JUSQU'AU 31 DEC 2025. ----- CE SUP AIP EST DISPONIBLE SUR WWW.SIA.AVIATION-CIVILE.GOUV.FR

LFFA-E1176/25

Q) LFFF/QFALT/IV/NBO/ A/000/999/4845N00207E005

A) LFPN

B) 2025 Apr 05 00:00 C) 2025 Sep 28 23:59

D) SAT SUN H24, APR 21 MAY 01 08 29 JUN 09 JUL 14 AUG 15 H24

E) RESTRICTION EN TOUR DE PISTE - TOURS DE PISTE INTERDITS POUR LES AVIONS LEGERS NON CLASSES OU CLASSES D SELON LA CLASSIFICATION CALIPSO.

## LFFA-F1139/25

Q) LFFF/QNVAS/IV/ BO/ AE/000/999/4845N00206E025

A) LFPN

B) 2025 Sep 04 09:00 C) 2025 Dec 03 10:00

E) VOR TSU 108.250MHZ HORS SERVICE

## LFFA-P3002/25

Q) LFFF/QOBCE/IV/ M/ A/000/999/4845N00207E005

A) LFPN

B) 2025 Sep 03 12:54 C) 2025 Nov 30 18:00

E) GRUE A TOUR PROCHE AD 'PARIS SACLAY VERSAILLES' - RDL 311/1.56NM ARP : - PSN : 484601N 0020452E - HAUTEUR : 99FT - ALTITUDE AU SOMMET : 624FT - BALISAGE : JOUR ET NUIT.

## LFFA-P2998/25

Q) LFFF/QOBCE/IV/ M/ A/000/999/4845N00207E005

A) LFPN

B) 2025 Sep 03 12:15 C) 2026 Apr 30 18:00

E) GRUE A TOUR PROCHE PARIS SACLAY VERSAILLES AD : RDL322/1.74NM ARP PSN : 484621N 0020502E HAUTEUR : 99FT ALTITUDE AU SOMMET : 637FT BALISAGE : JOUR ET NUIT

## LFFA-P2612/25

Q) LFFF/QOBCE/IV/ M/ AE/000/008/4846N00204E001

A) LFPN

B) 2025 Aug 01 15:50 C) 2025 Oct 14 18:00

E) GRUE A TOUR PROCHE DE PARIS SACLAY VERSAILLES AD -RDL 295/1.64NM LFPN ARP PSN: 484541N 0020425E HAUTEUR: 176FT ALTITUDE AU SOMMET: 716FT BALISAGE: JOUR ET NUIT.

## LFFA-P2258/25

Q) LFFF/QOBCE/IV/ M/ A/000/999/4845N00207E005

A) LFPN

B) 2025 Jul 01 07:41 C) 2025 Dec 25 20:00

E) OBST : ARBRE A PROXIMITE AD IMPACTANT LES SERVITUDES AERONAUTIQUES RDL028/0.52NM ARP : - PSN : 484526N 0020702E - HAUT : 76FT - ALT AU SOMMET : 571FT - BALISAGE : NIL.

## LFFA-P2070/25

Q) LFFF/QOBCE/IV/ M/ A/000/999/4845N00207E005

A) LFPN

B) 2025 Jun 17 16:00 C) 2026 Jun 01 16:00

E) GRUE A TOUR ERIGEE PRES DE L'AERODROME 'PARIS SACLAY VERSAILLES' - RDL 274/1.64NM ARP LFPN : - PSN : 484506N 0020411E - HAUTEUR : 131FT - ALTITUDE AU SOMMET : 641FT - BALISAGE : JOUR ET NUIT.

## LFFA-P1410/25

Q) LFFF/QOBCE/IV/ M/ A/000/999/4845N00207E005

A) LFPN

B) 2025 Apr 24 16:56 C) 2026 Mar 31 23:55

E) GRUE A TOUR A PROXIMITE DE L'AERODROME PARIS SACLAY VERSAILLES - RDL344/2.1NM ARP LFPN : -PSN : 484700N 0020547E -HAUTEUR : 109FT -ALT AU SOMMET : 641FT -BALISAGE : JOUR ET NUIT.

## LFFA-P1079/25

Q) LFFF/QOBCE/IV/ M/ A/000/999/4845N00207E005

A) LFPN

B) 2025 Apr 01 05:00 C) 2026 Mar 31 23:55

E) GRUE A TOUR PROCHE PARIS SACLAY VERSAILLES AD : RDL336/1.78NM ARP : PSN : 484636N 0020533E HAUTEUR : 108FT ALTITUDE AU SOMMET : 622FT BALISAGE : JOUR ET NUIT



|  |  |
|--|--|
|  | LFFA-R3573/24  |
|  | Q) LFFF/QRTTT/IV/ BO/ AW/000/040/4847N00205E001  |
|  | A) LFPN  |
|  | B) 2025 Jan 16 08:00 C) 2025 Dec 18 12:00  |
|  | E) NOTAM TRIGGER - SUP AIP 238/24 : OPERATION DE DEPOLLUTION PYROTECHNIQUE NECESSITANT LA CREATION D'UNE ZONE REGLEMENTEE TEMPORAIRE ('ZRT DEPOLLUTION PYROTECHNIQUE'). ZRT ACTIVABLE PAR NOTAM AVEC UN PREAVIS DE 48HR. CE SUP AIP EST DISPONIBLE SUR WWW.SIA.AVIATION-CIVILE.GOUV.FR |
|  | F) SFC   |
|  | G) 4000FT AMSL   |

|                            |  |
|----------------------------|--|
| LFPV - VILLACOUBLAY VELIZY |  |
| METAR                      | LFPV 251500Z AUTO 36005KT 330V030 9999 OVC025 11/07 Q1019 NOSIG  |
| TAF                        | TAF LFPV 251400Z 2515/2615 36005KT 9999 BKN020 OVC030 TX12/2515Z TN08/2605Z BECMG 2523/2601 BKN012 TEMPO 2602/2610 BKN005 PROB40 TEMPO 2603/2609 2500 RADZ OVC002 BECMG 2612/2614 BKN020 |
|                            | LFFA-E4303/25  |
|                            | Q) LFFF/QACXX/ V/NBO/ AE/000/020/4846N00210E005  |
|                            | A) LFPV  |
|                            | B) 2025 Sep 30 13:00 C) 2025 Sep 30 13:45  |
|                            | E) ITINERAIRE HELICOPTERES WH3-WH5 FERME.  |
|                            | LFFA-E4281/25  |
|                            | Q) LFFF/QACXX/ V/NBO/ AE/000/020/4846N00210E005  |
|                            | A) LFPV  |
|                            | B) 2025 Sep 24 08:30 C) 2025 Sep 27 14:15  |
|                            | D) 24 0830-1000, 25 27 1315-1415   |
|                            | E) ITINERAIRE HELICOPTERES WH3-WH5 FERME.  |
|                            | LFFA-M2978/25  |
|                            | Q) LFFF/QFAHX/IV/NBO/ A/000/999/4846N00211E005   |
|                            | A) LFPV  |
|                            | B) 2025 Sep 25 12:56 C) 2025 Sep 29 23:59  |
|                            | E) RISQUE AVIAIRE IMPORTANT CAUSE PRESENCE D'HIRONDELLES (CENTAINE D'INDIVIDUS). EFFAROUCHEMENT DIFFICILE SUR PISTE ET TAXIWAY.  |
|                            | LFFA-M2974/25  |
|                            | Q) LFFF/QFALC/IV/NBO/ A/000/999/4846N00211E005   |
|                            | A) LFPV  |
|                            | B) 2025 Sep 30 13:00 C) 2025 Sep 30 13:45  |
|                            | E) AERODROME FERME A TOUT TRAFIC SAUF EMERGENCY (CEREMONIE MILITAIRE).   |
|                            | LFFA-M2973/25  |
|                            | Q) LFFF/QIDAS/ I/NBO/ A/000/999/4846N00211E005   |
|                            | A) LFPV  |
|                            | B) 2025 Sep 29 06:30 C) 2025 Sep 29 17:00  |
|                            | E) DME ATT RWY09 VVE 111.350MHZ HORS SERVICE (MAINTENANCE). NE PAS UTILISER, FAUSSES INDICATIONS POSSIBLES.  |
|                            | LFFA-M2972/25  |
|                            | Q) LFFF/QICAS/ I/NBO/ A/000/999/4846N00211E005   |
|                            | A) LFPV  |
|                            | B) 2025 Sep 29 06:30 C) 2025 Sep 29 17:00  |
|                            | E) ILS PISTE 09 VVE 111.35/332.15/CH50Y HORS SERVICE (MAINTENANCE). NE PAS UTILISER, FAUSSES INDICATIONS POSSIBLES.  |
|                            | LFFA-M2950/25  |
|                            | Q) LFFF/QPUCH/ I/ BO/ A/000/999/4846N00211E005   |
|                            | A) LFPV  |
|                            | B) 2025 Sep 23 09:04 C) 2025 Dec 22 23:59  |
|                            | E) API SUSPENDUE POUR FINALE ILS 09 OU LOC 09 : INSTRUCTIONS DE CONTROLE DONNEES EN RADIO AU PREMIER CONTACT REF : AD2 LFPV IAC RWY09 FNA - ILS LOC AD2 LFPV MIL N FNA ILS OU LOC RWY09. |
|                            | LFFA-M2474/25  |
|                            | Q) LFFF/QNVAS/IV/ BO/ A/000/999/4846N00211E005   |

|   |
|---|
| A) LFPV   |
| B) 2025 Sep 04 09:00 C) 2025 Dec 03 10:00   |
| E) VOR TSU 108.250MHZ HORS SERVICE  |
| LFFA-M2307/25   |
| Q) LFFF/QFALT/IV/NBO/ A/000/999/4846N00211E005  |
| A) LFPV   |
| B) 2025 Jul 29 09:00 C) 2025 Oct 29 15:00   |
| E) LFOE APP N'ASSURE PAS LES ARRIVEES-DEPARTS EN CAM.   |
| LFFA-M2285/25   |
| Q) LFFF/QFALC/IV/NBO/ A/000/999/4846N00211E005  |
| A) LFPV   |
| B) 2025 Jul 24 15:22 C) 2025 Oct 25 05:00   |
| D) 2100-0500  |
| E) AERODROME FERME A TOUT TRAFIC CAUSE RESTRICTION DE CONTROLE, SAUF EMERGENCY, MEDEVAC, MASA, TRANSPORT ORGANE, AUTORITES GOUVERNEMENTALES FRANCAISES ET ETRANGERES, OU TOUTE ACTIVITE AYANT FAIT L'OBJET D'UNE COORDINATION AVEC LE DIRECTEUR DES VOLS AVEC UN PREAVIS DE 3 JOURS OUVRES. |
| LFFA-M4074/24   |
| Q) LFFF/QFAXX/IV/NBO/ A/000/999/4846N00211E005  |
| A) LFPV   |
| B) 2025 Jan 16 08:00 C) 2025 Dec 18 12:00   |
| E) OPERATION DE DEPOLLUTION PYROTECHNIQUE - SUP AIP 238/24. OBJET : CREATION D'UNE ZONE REGLEMENTEE TEMPORAIRE ('ZRT DEPOLLUTION PYROTECHNIQUE'). ZRT ACTIVABLE PAR NOTAM AVEC UN PREAVIS DE 48HR. CE SUP AIP EST DISPONIBLE SUR WWW.SIA.AVIATION-CIVILE.GOUV.FR                            |
| LFFA-R2863/24   |
| Q) LFFF/QRTCA/IV/ BO/ AW/000/012/4846N00210E004   |
| A) LFPV   |
| B) 2024 Oct 21 21:00 C) 2025 Nov 26 05:00   |
| E) ARRIVEES ET DEPARTS D'HELICOPTERES AUTORISES SUR L'AD DE 'VILLACOUBLAY' - SUP AIP 196/24. OBJET : CREATION D'UNE ZONE REGLEMENTEE TEMPORAIRE ('ZRT VILLACOUBLAY'). CE SUP AIP EST DISPONIBLE SUR WWW.SIA.AVIATION-CIVILE.GOUV.FR   |
| F) SFC  |
| G) 500FT AGL  |

|                         |   |
|-------------------------|---|
| LFPB - PARIS LE BOURGET |   |
| METAR                   | LFPB 251500Z AUTO 01006KT 340V040 9999 OVC035 12/08 Q1020   |
| TAF                     | TAF AMD LFPB 250502Z 2505/2524 CNL  |
|                         | LFFA-A5128/25   |
|                         | Q) LFFF/QMXLC/IV/ BO/ A/000/999/4858N00226E005  |
|                         | A) LFPB   |
|                         | B) 2025 Sep 25 20:00 C) 2025 Sep 26 04:00   |
|                         | E) TAXIWAY U3 FERME.  |
|                         | LFFA-A5127/25   |
|                         | Q) LFFF/QMXLC/IV/ BO/ A/000/999/4858N00226E005  |
|                         | A) LFPB   |
|                         | B) 2025 Sep 25 20:00 C) 2025 Sep 26 04:00   |
|                         | E) TAXIWAY R1 FERME.  |
|                         | LFFA-A5126/25   |
|                         | Q) LFFF/QMXLC/IV/ BO/ A/000/999/4858N00226E005  |
|                         | A) LFPB   |
|                         | B) 2025 Sep 25 20:00 C) 2025 Sep 26 04:00   |
|                         | E) TAXIWAY R FERME  |
|                         | LFFA-A5121/25   |
|                         | Q) LFFF/QFMLT/IV/ BO/ A/000/999/4858N00226E005  |
|                         | A) LFPB   |
|                         | B) 2025 Sep 25 05:58 C) 2025 Sep 25 17:00   |
|                         | E) TAF INDISPONIBLES  |
|                         | LFFA-A4622/25   |
|                         | Q) LFFF/QFATT/IV/ BO/ A/000/999/4858N00226E005  |
|                         | A) LFPB   |
|                         | B) 2025 Oct 02 00:00 C) 2025 Oct 15 23:59   |
|                         | E) NOTAM TRIGGER - AMDT AIP AIRAC PERM 10/25 WEF 02 OCT 2025. MODIFICATION : -AIRES DE TRAFIC ET TAXIWAYS -OBSTACLES AERODROME -CARTES AIRE DE STATIONNEMENT, AOC, D'AERODROME, MOUVEMENTS A LA SURFACE   |
|                         | LFFA-A3543/25   |
|                         | Q) LFFF/QPACH/ I/NBO/ A/000/999/4858N00226E005  |
|                         | A) LFPB   |
|                         | B) 2025 Jul 10 00:00 C) PERM  |
|                         | E) REF : AD2 LFPB STAR RWY07 RNAV EPL TRO AD2 LFPB STAR RWY07 RNAV KEPER ROMGO AD2 LFPB STAR RWY07 RNAV MATIX MOPI LRENSA AD2 LFPB STAR RWY07 RNAV PEXIR VELOL AD2 LFPB STAR RWY25/27 RNAV EPLTRO AD2 LFPB STAR RWY25/27 RNAV KEPER ROMGO AD2 LFPB STAR RWY25/27 RNAV MATIX MOPI LRENSA AD2 LFPB STAR RWY25/27 RNAV PEXIR VELOL LIRE : MSA BANOX 2700FT, MSA KOLIV 2400FT, MSA LORNI 2700FT, MSA MOBRO 2400FT, MSA MOPAR 2400FT, MSA OKABO 2400FT, MSA VEBEK 2700FT, MOCA ATTENTE BANOX 2700FT, MOCA ATTENTE BIBAX 1900FT, MOCA ATTENTE LORNI 2100FT, MOCA ATTENTE LUKIP 2000FT, MOCA ATTENTE MOPAR 2200FT, MOCA ATTENTE ROMGO 2700FT, MOCA ATTENTE ROU 2400FT, MOCA ATTENTE OKABO 2300FT, MOCA ATTENTE XERAM 2800FT. |
|                         | LFFA-A3368/25   |
|                         | Q) LFFF/QPDCH/ I/NBO/ A/000/999/4858N00226E005  |
|                         | A) LFPB   |
|                         | B) 2025 Jun 29 22:01 C) 2025 Nov 01 18:00   |
|                         | E) SID RWY 21 MODIFIES (CAUSE OBSTACLE) : - PENTE MINIMALE DE MONTEE : 4.9 POURCENT JUSQU'A L'ALTITUDE DE VIRAGE - REF : AD 2 LFPB SID RWY21 RNAV WEST INI AD 2 LFPB SID RWY21 RNAV EAST INI.   |

## LFFA-A1928/25

Q) LFFF/QPIAU/ I/NBO/ A/000/999/4858N00226E005

A) LFPB

B) 2025 Apr 16 13:17 C) 2025 Oct 10 00:00

E) PROCEDURE RNP RWY 25 SUSPENDUE.

## LFFA-P2353/25

Q) LFFF/QOBCE/IV/ M/ A/000/999/4858N00226E005

A) LFPB

B) 2025 Jul 15 05:00 C) 2025 Sep 30 16:00

D) 0500-1600

E) MOBILE PROCHE PARIS LE BOURGET - RDL 211/1.84NM ARP : PSN : 485635N 0022504E HAUTEUR : 99FT  
ALTIITUDE AU SOMMET : 250FT BALISAGE : JOUR.

## LFFA-P2352/25

Q) LFFF/QOBCE/IV/ M/ A/000/999/4858N00226E005

A) LFPB

B) 2025 Jul 15 05:00 C) 2025 Sep 30 16:00

D) 0500-1600

E) GRUE MOBILE PROCHE PARIS LE BOURGET - RDL211/1.83NM ARP : -PSN : 485636N 0022503E -HAUTEUR : 99FT  
-ALTIITUDE AU SOMMET : 250FT -BALISAGE : JOUR.

## LFFA-P2184/25

Q) LFFF/QOBCE/IV/ M/ A/000/999/4858N00226E005

A) LFPB

B) 2025 Jun 29 22:00 C) 2025 Nov 01 23:00

E) FOREUSE PROCHE AERODROME 'PARIS LE BOURGET' - RDL 212/1.83NM ARP LFPB : - PSN : 485637N 0022502E -  
HAUTEUR : 151FT - ALTITUDE AU SOMMET : 302FT - BALISAGE : JOUR ET NUIT.

## LFFA-P2085/25

Q) LFFF/QOBCE/IV/ M/ A/000/999/4858N00226E005

A) LFPB

B) 2025 Jun 19 11:52 C) 2025 Sep 30 18:00

E) GRUE A TOUR SOUS ITINERAIRE HELICOPTERE ILE DE FRANCE PROCHE LFPB : - RDL 247/4.56NM LFPB - PSN :  
485623N 0022006E - HAUTEUR : 134FT - ALTITUDE : 227FT - FLECHE : 70M - BALISAGE : JOUR ET NUIT

## LFFA-P1697/25

Q) LFFF/QOBCE/IV/ M/ AE/000/005/4857N00222E001

A) LFPB

B) 2025 May 21 15:00 C) 2026 May 20 17:00

E) GRUE A TOUR PROCHE AD LFPB - RDL 248/3.26NM ARP : - PSN : 485656N 0022154E - HAUTEUR : 296FT -  
ALTITUDE AU SOMMET : 414FT - BALISAGE : JOUR ET NUIT.

## LFFA-P0358/25

Q) LFFF/QOBCE/IV/ M/ A/000/999/4858N00226E005

A) LFPB

B) 2025 Feb 03 17:00 C) 2025 Oct 29 18:00

E) GRUE A TOUR ERIGEE A PROXIMITE DE L'AERODROME 'PARIS LE BOURGET' - RDL 198/2.08NM ARP LFPB : -  
PSN : 485611N 0022529E - HAUTEUR : 125FT - ALTITUDE AU SOMMET : 251FT - BALISAGE : JOUR ET NUIT.

| LFPO - PARIS ORLY |   |
|-------------------|---|
| METAR             | LFPO 251500Z 02006KT 350V050 9999 BKN026 OVC045 12/07 Q1020 NOSIG   |
| TAF               | TAF LFPO 251100Z 2512/2618 36006KT 9999 BKN020 BKN050 TEMPO 2604/2611 BKN012 PROB40 TEMPO 2607/2610 BKN009 PROB30 TEMPO 2607/2608 4500 RADZ BKN004  |
|                   | LFFA-A5007/25   |
|                   | Q) LFFF/QPICH/ I/NBO/ A/000/999/4843N00223E005  |
|                   | A) LFPO   |
|                   | B) 2025 Sep 22 13:37 C) 2026 Mar 20 17:00   |
|                   | E) MINIMAS OPERATIONNELS LOC RWY 02 MODIFIES (CAUSE PRESENCE DE GRUE): -CAT A B C D : LOC MDA(H) : 650(360) REF : AD 2 LFPO IAC RWY02 FNA ILS CAT1 LOC.   |
|                   | LFFA-A5001/25   |
|                   | Q) LFFF/QMRLT/IV/NBO/ A/000/999/4843N00223E005  |
|                   | A) LFPO   |
|                   | B) 2025 Sep 26 12:00 C) 2025 Sep 26 15:30   |
|                   | E) RESTRICTION UTILISATION PISTE 02/20 : - DECOLLAGE 20 INTERDIT - ATERRISSAGE 02 INTERDIT - ROULAGE AUTORISE SUR CLAIRANCE ATC   |
|                   | LFFA-A4950/25   |
|                   | Q) LFFF/QMXLT/IV/ M/ A/000/999/4843N00223E005   |
|                   | A) LFPO   |
|                   | B) 2025 Sep 21 21:30 C) 2025 Sep 26 03:30   |
|                   | E) MARQUES D'INDICATION DE DIRECTION DES POSTES DE STATIONNEMENT AVION SUR TWY W2 DEVANT LES AIRES ALPHA DELTA CHARLIE ET BRAVO ABSENTES CAUSE TRAVAUX DE PEINTURE.   |
|                   | LFFA-A4949/25   |
|                   | Q) LFFF/QFALT/IV/NBO/ A/000/999/4843N00223E005  |
|                   | A) LFPO   |
|                   | B) 2025 Sep 22 21:30 C) 2025 Sep 26 03:30   |
|                   | D) 2130-0330  |
|                   | E) LFPO NE PEUT ETRE CHOISI COMME AD DE DEGAGEMENT OU DE DEROUTEMENT POUR ACFT A388 ET B748.  |
|                   | LFFA-A4882/25   |
|                   | Q) LFFF/QMATT/IV/ BO/ A/000/999/4843N00223E005  |
|                   | A) LFPO   |
|                   | B) 2025 Sep 17 07:20 C) 2025 Oct 01 22:00   |
|                   | E) NOTAM TRIGGER - SUP AIP AIRAC 021/25. TRAVAUX SUR LA PLATEFORME ENTRAINANT DES RESTRICTIONS D'UTILISATION DE L'AD. LES DIVERSES PHASES DE CE SUP AIP SERONT ACTIVEES PAR NOTAM. -----<br>----- LES DISPOSITIONS DE CE SUP 021/25 SONT EN VIGUEUR JUSQU'AU 01 OCT 2025 -----<br>----- CE SUP AIP EST DISPONIBLE SUR WWW.SIA.AVIATION-CIVILE.GOUV.FR |
|                   | LFFA-A4621/25   |
|                   | Q) LFFF/QFATT/IV/ BO/ A/000/999/4843N00223E005  |
|                   | A) LFPO   |
|                   | B) 2025 Oct 02 00:00 C) 2025 Oct 15 23:59   |
|                   | E) NOTAM TRIGGER - AMDT AIP AIRAC PERM 10/25 WEF 02 OCT 2025. MODIFICATION : -AIRES DE TRAFIC, TAXIWAYS ET POINTS DE VERIFICATION INS -CARACTERISTIQUES PHYSIQUES DES PISTES -BALISAGE AXIAL TWY -REGLEMENTS DE CIRCULATION LOCAUX -PROCEDURES DE VOL -CARTES D'AERODROME, AIRE DE STATIONNEMENT ET MOUVEMENTS A LA SURFACE CREATION : -FREQ VDF      |
|                   | LFFA-A4355/25   |
|                   | Q) LFFF/QMRLT/IV/NBO/ A/000/999/4843N00223E005  |
|                   | A) LFPO   |
|                   | B) 2025 Aug 19 03:30 C) 2025 Nov 19 03:30   |

E) RESTRICTION PISTE 02/20 : ATTERRISSAGES PISTE 20 INTERDITS CAUSE OBSTACLES.

LFFA-A4136/25

Q) LFFF/QPDCH/ I/NBO/ A/000/999/4843N00223E005

A) LFPO

B) 2025 Jul 30 16:00 C) 2025 Oct 30 23:59

E) TOUTE GESTION ECONOMIQUE DE LA MONTEE DU TYPE 'OPTICLIMB' DOIT ETRE ANNONCEE DES LE 1ER CONTACT AVEC ORLY DEP, PUIS LE 1ER CONTACT AVEC PARIS ACC POUR ACCORD DU CONTROLE. LA VITESSE DOIT ETRE REPORTEE LORS DE CES CONTACTS.

LFFA-A4106/25

Q) LFFF/QPICH/ I/NBO/ A/000/999/4843N00223E005

A) LFPO

B) 2025 Jul 30 00:00 C) PERM

E) REF : AD2 LFPO IAC RWY25 FNA ILS CAT 123 LOC AD2 LFPO IAC RWY25 FNA RNP AD2 LFPO DATA RWY25 INA RNAV CODE GNSS AD2 LFPO DATA RWY25 FNA RNP CODE AD2 LFPO DATA RWY25 FNA ILS CAT 123 LOC CODE LIRE ALTITUDE AT VEKUH = AT OR ABOVE 3000FT

LFFA-A4104/25

Q) LFFF/QMAHW/IV/ BO/ A/000/999/4843N00223E005

A) LFPO

B) 2025 Aug 01 03:30 C) 2025 Sep 29 03:30

E) SUP AIP AIRAC 021/25 - PHASE 1 ACTIVE

LFFA-A4071/25

Q) LFFF/QMPLT/IV/ M/ A/000/999/4843N00223E005

A) LFPO

B) 2025 Aug 01 03:30 C) 2025 Dec 19 22:30

E) POSTE DE STATIONNEMENT T31 : SUIVRE STRICTEMENT LE MARQUAGE 'COCKPIT OVER CENTERLINE' CAUSE TRAVAUX.

LFFA-A3744/25

Q) LFFF/QPACH/ I/NBO/ A/000/999/4843N00223E005

A) LFPO

B) 2025 Jul 10 00:00 C) PERM

E) REF : AD2 LFPO STAR RWY02-06-07 RNAV MATIX MOPIL RENSA AD2 LFPO STAR RWY02-06-07 RNAV NIMER AMB LUMAN BOBSA CAD AD2 LFPO STAR RWY20-24-25 RNAV MATIX MOPIL RENSA AD2 LFPO STAR RWY20-24-25 RNAV NIMER AMB LUMAN BOBSA CAD AD2 LFPO STAR RWY ALL RNAV EPL MOU LIRE : MSA LORNI 2700FT, MSA MOLBA 2300FT, MSA ODILO 2700FT, MSA VEBEK 2700FT, LIRE : MOCA ATTENTE CAD 2200FT, MOCA ATTENTE DIBES 2200FT, MOCA ATTENTE LORNI 2100FT, MOCA ATTENTE MOLBA 2300FT, MOCA ATTENTE ODILO 2100FT, MOCA ATTENTE OKRIX 2900FT, MOCA ATTENTE XERAM 2800FT, LIRE : ATTENTE ODILO '1MIN' AU LIEU DE '9.7NM'.

LFFA-P3223/25

Q) LFFF/QOBCE/IV/ M/ AE/000/005/4845N00223E001

A) LFPO

B) 2025 Sep 29 05:00 C) 2025 Sep 30 15:30

D) 0500-1530

E) GRUE MOBILE TELESCOPIQUE PROCHE AD 'PARIS-ORLY' - RDL 000/1.73NM ARP : - PSN : 484508N 0022247E - HAUTEUR : 178FT - ALTITUDE AU SOMMET : 459FT - BALISAGE : JOUR.

LFFA-P3200/25

Q) LFFF/QOBCE/IV/ M/ A/000/999/4843N00223E005

A) LFPO

B) 2025 Sep 26 12:00 C) 2025 Sep 26 15:30

E) GRUE MOBILE TELESCOPIQUE PROCHE AD 'PARIS-ORLY' - RDL197/0.71NM ARP PSN : 484243N 0022227E HAUTEUR : 115FT ALTITUDE : 400FT BALISAGE : JOUR

## LFFA-P3099/25

Q) LFFF/QOBCE/IV/ M/ A/000/999/4843N00223E005

A) LFPO

B) 2025 Sep 16 06:00 C) 2026 Jul 31 18:00

E) GRUE A TOUR PROCHE AD 'PARIS-ORLY' - RDL014/1.4NM ARP : PSN : 484446N 0022316E HAUTEUR : 113FT  
ALTITUDE AU SOMMET : 377FT BALISAGE : JOUR ET NUIT.

## LFFA-P3038/25

Q) LFFF/QOBCE/IV/ M/ A/000/999/4843N00223E005

A) LFPO

B) 2025 Sep 24 05:00 C) 2025 Sep 26 18:00

D) 0500-1800

E) GRUE MOBILE ERIGEE PROCHE AERODROME - RDL 002/2.47NM ARP LFPO: -PSN : 484552N 0022256E -HAUTEUR  
: 161FT -ALTITUDE AU SOMMET : 460FT -BALISAGE : JOUR ET NUIT

## LFFA-P3036/25

Q) LFFF/QOBCE/IV/ M/ A/000/999/4843N00223E005

A) LFPO

B) 2025 Sep 22 06:00 C) 2025 Oct 17 17:00

D) 0600-1700

E) GRUE MOBILE ERIGEE PROCHE AERODROME - RDL 025/1.10NM ARP LFPO: -PSN : 484424N 0022327E -HAUTEUR  
: 112FT -ALTITUDE AU SOMMET : 372FT -BALISAGE : JOUR ET NUIT

## LFFA-P3035/25

Q) LFFF/QOBCE/IV/ M/ A/000/999/4843N00223E005

A) LFPO

B) 2025 Sep 22 04:00 C) 2025 Oct 22 18:00

D) 0400-1800

E) GRUE MOBILE ERIGEE PROCHE AERODROME - RDL 0.26/1.09NM ARP LFPO: -PSN : 484423N 0022330E -  
HAUTEUR : 148FT -ALTITUDE AU SOMMET : 404FT -BALISAGE : JOUR ET NUIT

## LFFA-P2598/25

Q) LFFF/QOBCE/IV/ M/ A/000/999/4843N00223E005

A) LFPO

B) 2025 Jul 31 13:32 C) 2025 Oct 10 15:00

E) GRUE MOBILE TELESCOPIQUE PROCHE AD LFPO RDL 258/3.35NM ARP LFPO : - PSN : 484242N 0021748E -  
HAUTEUR : 92FT - ALTITUDE : 404FT - BALISAGE : JOUR ET NUIT

## LFFA-P2414/25

Q) LFFF/QOBCE/IV/ M/ A/000/999/4843N00223E005

A) LFPO

B) 2025 Jul 16 13:36 C) 2025 Oct 30 23:00

E) GRUE A TOUR PROCHE AD, RDL 005/1.44NM ARP LFPO PSN:484450N 0022258E HAUTEUR:146FT ALT AU  
SOMMET:422FT BALISAGE:JOUR ET NUIT.

## LFFA-P1568/25

Q) LFFF/QOBCE/IV/ M/ AE/000/008/4841N00213E001

A) LFPO

B) 2025 May 12 05:00 C) 2026 May 11 23:55

E) GRUE A TOUR PROCHE PARIS ORLY RDL253/6.63NM ARP : PSN : 484127N 0021310E HAUTEUR : 221FT  
ALTITUDE : 737FT BALISAGE : JOUR ET NUIT.

## LFFA-P4423/24

Q) LFFF/QOBCE/IV/ M/ A/000/999/4843N00223E005



|  |  |
|--|--|
|  | A) LFPO  |
|  | B) 2024 Dec 13 22:30 C) 2025 Dec 13 23:00  |
|  | E) GRUE A TOUR PROCHE AD 'PARIS-ORLY'-RDL019/1.39NM ARP PSN:484443N 0022327E HAUTEUR:108FT<br>ALTITUDE:363FT BALISAGE:JOUR ET NUIT |

|                      |   |
|----------------------|---|
| LFOJ - ORLEANS BRICY |   |
| METAR                | LFOJ 251430Z AUTO 34005KT 300V360 9999 FEW040 BKN048 OVC058 12/08 Q1019 NOSIG   |
| TAF                  | TAF LFOJ 251400Z 2515/2615 VRB02KT 9999 SCT020 OVC045 TX14/2615Z TN08/2605Z PROB30 TEMPO 2522/2606 3000 BR PROB30 TEMPO 2606/2609 3000 -RADZ BKN003 PROB40 2608/2610 BKN008 TEMPO 2611/2615 4000 SHRA SCT020TCU   |
|                      | LFFA-M2939/25   |
|                      | Q) LFFF/QMRLC/IV/NBO/ A/000/999/4759N00146E005  |
|                      | A) LFOJ   |
|                      | B) 2025 Oct 02 06:15 C) 2025 Oct 02 07:10   |
|                      | E) DECOLLAGE ET ATERRISSAGE INTERDITS SAUF EMERGENCY.   |
|                      | LFFA-M2635/25   |
|                      | Q) LFFF/QFALC/IV/NBO/ A/000/999/4759N00146E005  |
|                      | A) LFOJ   |
|                      | B) 2025 Aug 29 17:00 C) 2025 Nov 28 19:00   |
|                      | D) MON TUE WED THU FRI 1700-1900  |
|                      | E) TERRAIN FERME CAUSE REGULATION.  |
|                      | LFFA-M2628/25   |
|                      | Q) LFFF/QMKLT/IV/ M/ A/000/999/4759N00146E005   |
|                      | A) LFOJ   |
|                      | B) 2025 Aug 29 06:17 C) 2025 Nov 29 17:00   |
|                      | E) LIGNE C3 FERMEE CAUSE TRAVAUX  |
|                      | LFFA-M2332/25   |
|                      | Q) LFFF/QMXLC/IV/ BO/ A/000/999/4759N00146E005  |
|                      | A) LFOJ   |
|                      | B) 2025 Aug 04 06:00 C) 2025 Oct 31 16:00   |
|                      | E) TAXIWAY B1 FERMES CAUSE TRAVAUX.   |
|                      | LFFA-M2239/25   |
|                      | Q) LFFF/QPICH/ I/NBO/ A/000/999/4759N00146E005  |
|                      | A) LFOJ   |
|                      | B) 2025 Jul 21 14:30 C) 2025 Oct 30 13:00   |
|                      | E) MINIMAS DES PROCEDURES MIAC2/IAC CHANGES : MVL CAT A 07 LIRE 890 (480) MVL CAT A 25 LIRE 890 (480) LNAV 07 CAT C : OCH (FT) 341 MDA (FT) 760 MDH (FT) 350 RVR 1600M LNAV 07 CAT D : OCH (FT) 359 MDA (FT) 780 MDH (FT) 360 RVR 1600M LNAV VNAV 07 CAT C : OCH (FT) 267 DA (FT) 680 DH (FT) 270 LNAV VNAV 07 CAT D : OCH (FT) 294 DA (FT) 710 DH (FT) 300 RVR 1400M CAUSE PRESENCE DE GRUE. |
|                      | LFFA-M1064/25   |
|                      | Q) LFFF/QFAXX/IV/NBO/ A/000/999/4759N00146E005  |
|                      | A) LFOJ   |
|                      | B) 2025 Apr 17 00:00 C) 2026 Apr 15 23:59   |
|                      | E) ACTIVITES MILITAIRES DANS LA REGION DES AERODROMES DE CHATEAUDUN ET D'ORLEANS-BRICY - SUP AIP 046/25 OBJET : CREATION DE 12 ZONES REGLEMENTEES TEMPORAIRES (ZRT), ACTIVABLES PAR NOTAM AVEC UN PREAVIS DE 48HR. CE SUP AIP EST DISPONIBLE SUR WWW.SIA.AVIATION-CIVILE.GOUV.FR  |
|                      | LFFA-P2780/25   |
|                      | Q) LFFF/QOBCE/IV/ M/ A/000/999/4759N00146E005   |
|                      | A) LFOJ   |
|                      | B) 2025 Aug 14 09:00 C) 2025 Nov 10 09:00   |
|                      | E) ANTENNE ERIGEE A PROXIMITE DE L'AERODROME 'ORLEANS BRICY' - RDL 086/01NM ARP LFOJ : - PSN : 475921N 0014749E - HAUTEUR : 95FT - ALTITUDE AU SOMMET : 490FT - BALISAGE : NIL.   |

|  |   |
|--|---|
|  | LFFA-R2295/25   |
|  | Q) LFFF/QRRCA/IV/ BO/ AW/000/030/4811N00138E004   |
|  | A) LFOJ   |
|  | B) 2025 Sep 29 06:00 C) 2025 Oct 03 13:00   |
|  | E) ZONE LF-R119A 'BOUARD' ACTIVE : - TYPE DE VOL : DRONES - RESPONSABLE : CHEF 'LAB DRONE CPA 30' :<br>TEL 07.82.28.54.51 / 06.21.20.56.59. |
|  | F) SFC  |
|  | G) 3000FT AMSL  |
|  | LFFA-W1973/25   |
|  | Q) LFFF/QWULW/IV/ BO/ AW/000/009/4807N00156E008   |
|  | A) LFOJ   |
|  | B) 2025 Aug 29 20:00 C) 2025 Oct 25 05:00   |
|  | D) 2000-0400  |
|  | E) ACTIVITE DE SURVEILLANCE LIGNE SNCF PAR DRONE DE NUIT AU NORD D'ORLEANS CENTREE SUR PSN<br>480701N 0015550E DANS UN RAYON DE 7.8NM.      |
|  | F) SFC  |
|  | G) 400FT AGL  |

| LFOZ - ORLEANS SAINT DENIS DE L'HOTEL |   |
|---------------------------------------|---|
| METAR                                 | LFOZ 251500Z AUTO VRB03KT 9999 BKN033 OVC039 11/09 Q1020  |
| TAF                                   | TAF LFOJ 251400Z 2515/2615 VRB02KT 9999 SCT020 OVC045 TX14/2615Z TN08/2605Z PROB30 TEMPO 2522/2606 3000 BR PROB30 TEMPO 2606/2609 3000 -RADZ BKN003 PROB40 2608/2610 BKN008 TEMPO 2611/2615 4000 SHRA SCT020TCU |
|                                       | LFFA-C3354/25   |
|                                       | Q) LFFF/QPICH/ I/NBO/ A/000/999/4754N00210E005  |
|                                       | A) LFOZ   |
|                                       | B) 2025 Aug 31 00:00 C) 2026 Feb 28 00:00   |
|                                       | E) MINIMA OPS PROCEDURE LPV RNP RWY 05 MODIFIES : CAT DA(H) RVR A 890(500) 1500 B 890(500) 1600 C 1490(1100) 2400 REF AD2 LFOZ IAC RWY05 RNP.   |
|                                       | LFFA-C2723/25   |
|                                       | Q) LFFF/QPMCH/ I/NBO/ A/000/999/4754N00210E005  |
|                                       | A) LFOZ   |
|                                       | B) 2025 Jul 02 07:01 C) 2025 Oct 31 17:05   |
|                                       | E) RVR AU DECOLLAGES REMONTE A 400M PENDANT HORAIRES AFIS.  |
|                                       | LFFA-F1116/25   |
|                                       | Q) LFFF/QNBAS/IV/ BO/ AE/000/999/4756N00215E025   |
|                                       | A) LFOZ   |
|                                       | B) 2025 Aug 11 06:46 C) 2025 Nov 30 00:00   |
|                                       | E) NDB ORS 322.000KHZ HORS SERVICE.   |
|                                       | LFFA-P2885/25   |
|                                       | Q) LFFF/QOBCE/IV/ M/ A/000/999/4754N00210E005   |
|                                       | A) LFOZ   |
|                                       | B) 2025 Aug 31 04:00 C) 2025 Oct 25 17:30   |
|                                       | D) 0400-1730  |
|                                       | E) OBST : GRUE MOBILE ERIGEE A ST-DENIS-DE-L'HOTEL : RDL245/1.58NM ARP LFOZ PSN : 475311N 0020743E HAUTEUR : 131FT ALT AU SOMMET : 517FT BALISAGE : JOUR ET NUIT.   |
|                                       | LFFA-P1888/25   |
|                                       | Q) LFFF/QOBCE/IV/ M/ A/000/999/4754N00210E005   |
|                                       | A) LFOZ   |
|                                       | B) 2025 Jun 10 05:00 C) 2025 Dec 23 18:00   |
|                                       | E) OBST : GRUE MOBILE ERIGEE A SAINT DENIS DE L'HOTEL RDL245/1.6NM ARP AD PSN : 475310N 0020742E HAUTEUR : 108FT ALT AU SOMMET : 495FT BALISAGE : JOUR ET NUIT  |
|                                       | LFFA-P1759/25   |
|                                       | Q) LFFF/QOBCE/IV/ M/ A/000/999/4754N00210E005   |
|                                       | A) LFOZ   |
|                                       | B) 2025 Jun 02 06:00 C) 2025 Oct 24 17:00   |
|                                       | D) 0600-1700  |
|                                       | E) OBST : GRUE MOBILE ERIGEE A ST-DENIS-DE-L'HOTEL RDL240/2.29NM ARP AD PSN : 475243N 0020654E HAUTEUR : 148FT ALT AU SOMMET : 531FT BALISAGE : JOUR NUIT   |

| LFOA - AVORD |   |
|--------------|---|
| METAR        | LFOA 251430Z AUTO 31006KT 9999 BKN009 BKN018 BKN025 11/10 Q1019 TEMPO 4000 -SHRA BKN014   |
| TAF          | TAF LFOA 251400Z 2515/2615 27005KT 8000 SCT014 BKN030 TX14/2615Z TN07/2605Z TEMPO 2515/2519 4000 -SHRA BKN014 PROB30 TEMPO 2600/2605 0600 FG VV/// TEMPO 2609/2615 4000 -SHRA BKN020TCU   |
|              | LFFA-M2991/25   |
|              | Q) LFFF/QPFCA/IV/NBO/ A/000/999/4703N00238E005  |
|              | A) LFOA   |
|              | B) 2025 Sep 29 09:00 C) 2025 Oct 03 11:30   |
|              | D) 29 01 03 0900-1130, 30 02 0600-1130  |
|              | E) REGULATION LIMITEE A 4 MOUVEMENTS (HORS TRANSITS VFR), ZONES CONCERNEES : R20 (B1, B2, B3, B4, B5, H1, H3, H4), TMA 1.1, TMA 1.2 ET CTR. CONTACTEZ LE CHEF DE QUART AU 02.34.34.71.36.   |
|              | LFFA-M2988/25   |
|              | Q) LFFF/QMRLC/IV/NBO/ A/000/999/4703N00238E005  |
|              | A) LFOA   |
|              | B) 2025 Sep 29 06:00 C) 2025 Sep 29 07:30   |
|              | E) PISTE 06/24 INUTILISABLE SAUF ACFT D'ALERTE ET EMERGENCY (MAINTENANCE PLATEFORME).   |
|              | LFFA-M2987/25   |
|              | Q) LFFF/QICAS/ I/NBO/ A/000/999/4703N00238E005  |
|              | A) LFOA   |
|              | B) 2025 Sep 29 06:00 C) 2025 Sep 29 11:00   |
|              | E) ILS AV 110.700/330.200MHZ HORS SERVICE (MAINTENANCE). NE PAS UTILISER, FAUSSES INDICATIONS POSSIBLES.  |
|              | LFFA-M2907/25   |
|              | Q) LFFF/QPFCA/IV/NBO/ A/000/999/4703N00238E005  |
|              | A) LFOA   |
|              | B) 2025 Sep 22 09:00 C) 2025 Sep 26 11:30   |
|              | D) 22 26 0900-1130, 23 24 0600-1015 1145-1400, 25 0600-1130   |
|              | E) REGULATION LIMITEE A 4 MOUVEMENTS (HORS TRANSITS VFR), ZONES CONCERNEES : R20 (B1, B2, B3, B4, B5, H1, H3, H4), TMA 1.1, TMA 1.2 ET CTR. CONTACTEZ LE CHEF DE QUART AU 02.34.34.71.36.   |
|              | LFFA-M2803/25   |
|              | Q) LFFF/QFALT/IV/NBO/ A/000/999/4703N00238E005  |
|              | A) LFOA   |
|              | B) 2025 Sep 25 06:00 C) 2025 Sep 27 18:00   |
|              | E) MANIFESTATION AERIENNE SUR LA BASE AERIENNE D'AVORD - SUP AIP 164/25. OBJET : CREATION DE 3 ZONES REGLEMENTEES TEMPORAIRES ET DES RESTRICTIONS SUR LES ITINERAIRES VFR. CE SUP AIP EST DISPONIBLE SUR WWW.SIA.AVIATION-CIVILE.GOUV.FR  |
|              | LFFA-M2212/25   |
|              | Q) LFFF/QPICH/ I/NBO/ A/000/999/4703N00238E005  |
|              | A) LFOA   |
|              | B) 2025 Jul 29 00:00 C) 2025 Oct 29 23:59   |
|              | E) MESURES CONSERVATOIRES APPLIQUEES AUX PROCEDURES MIAC 4 : TACAN S RWY06 : VSS PERCE : ARBRE DE HAUTEUR 57FT SITUE A 165M A GAUCHE DE L'AXE DE PISTE ET A 520M DU THR. LIRE : MDH 370 RVR 1500-1500-1700-1700 AU LIEU DE : MDH 340 RVR 1500 HPMA TACAN S LOC RWY24 : LIRE : MDH 360 RVR 900 AU LIEU DE : MDH 340 RVR 800. TACAN S RWY24 : VSS PERCE : ARBRE DE HAUTEUR 106FT SITUE A 230M A DROITE DE L'AXE DE PISTE ET A 730M DU THR LIRE : MDH 380 RVR 1000 AU LIEU DE : MDH 350 RVR 900. |
|              | LFFA-M2176/25   |
|              | Q) LFFF/QFALT/IV/NBO/ A/000/999/4703N00238E005  |
|              | A) LFOA   |

B) 2025 Jul 15 11:19 C) 2025 Oct 15 23:59

E) CAPACITE DE DEROUTEMENT LIMITEE A DEUX AERONEFS TOUTES LES 15 MINUTES DES LA FIN DE L'ACTIVITE LOCALE.

LFFA-M2003/25

Q) LFFF/QPICH/ I/NBO/ A/000/999/4703N00238E005

A) LFOA

B) 2025 Jun 27 06:31 C) 2025 Sep 27 23:59

E) MESURES CONSERVATOIRES APPLIQUEES AUX PROCEDURES IAC : RNP RWY06 VSS PERCE : ARBRE D'ALTITUDE 603FT SITUE A 165M A GAUCHE DE L'AXE DE PISTE ET A 520M DU THR LOC RWY24 LIRE : MDA(H) 940 (360) RVR 900 AU LIEU DE : MDA(H) 920 (340) RVR 800 RNP RWY24 VSS PERCE : ARBRE D'ALTITUDE 683FT SITUE A 230M A DROITE DE L'AXE DE PISTE ET A 730M DU THR LIRE : MDA(H) 940 (370) RVR 1000 AU LIEU DE : MDA(H) 930 (360) RVR 900.

LFFA-M2002/25

Q) LFFF/QPICH/ I/NBO/ A/000/999/4703N00238E005

A) LFOA

B) 2025 Jun 27 06:27 C) 2025 Sep 27 23:59

E) MESURES CONSERVATOIRES APPLIQUEES AUX PROCEDURES MIAC 2 : PAR RWY06 LIRE : MVL CAT A MDA(H) 1030 (480) AU LIEU DE : MVL CAT A MDA(H) 1030(480) MVL CAT B MDA(H) 1090 (540) AU LIEU DE : MVL CAT B MDA(H) 1050(500) MVL CAT C MDA(H) 1250 (700) AU LIEU DE : MVL CAT C MDA(H) 1230(690) MVL CAT D MDA(H) 1340 (800) AU LIEU DE : MVL CAT D MDA(H) 1310(760) TACAN RWY06 LIRE : VSS PERCEE : ARBRE D'ALTITUDE 603FT SITUE A 165M A GAUCHE DE L'AXE DEPISTE ET A 520M DU THR. LIRE MDA(H) 920 (370) RVR 1500-1500-1700-1700 AU LIEU DE : MDA(H) 890 (340) RVR 1500 MVL CAT A MDA(H) 1030 (480) AU LIEU DE : MVL CAT A MDA(H) 1030(480) MVL CAT B MDA(H) 1090 (540) AU LIEU DE : MVL CAT B MDA(H) 1050(500) MVL CAT C MDA(H) 1250 (700) AU LIEU DE : MVL CAT C MDA(H) 1230(690) MVL CAT D MDA(H) 1340 (800) AU LIEU DE : MVL CAT D MDA(H) 1310(760) RNP RWY06 : VSS PERCEE : ARBRE D'ALTITUDE 603FT SITUE A 165M A GAUCHE DE L'AXE DEPISTE ET A 520M DU THR. PAR RWY24 LIRE : - CAT B DA(H) 840 (260) RVR 800 AU LIEU DE : CAT B DA(H) 830 (250) RVR 800 - CAT C DA(H) 850 (270) RVR 800 AU LIEU DE : CAT C DA(H) 830 (250) RVR 800 - CAT D DA(H) 860 (280) RVR 800 AU LIEU DE : CAT D DA(H) 840 (260) RVR 800 TACAN RWY24 LIRE : VSS PERCEE : ARBRE D'ALTITUDE 683FT SITUE A 230M A DROITE DE L'AXE DE PISTE ET A 730M DU THR. MDA(H) 950 (380) RVR 1000 AU LIEU DE : MDA(H) 920 (350) RVR 900 MVL CAT A MDA(H) 1030 (450) AU LIEU DE : MVL CAT A MDA(H) 1030(450) MVL CAT B MDA(H) 1090 (510) AU LIEU DE : MVL CAT B MDA(H) 1080(500) MVL CAT C MDA(H) 1250 (670) AU LIEU DE : MVL CAT C MDA(H) 1230(650) MVL CAT D MDA(H) 1340 (770) AU LIEU DE : MVL CAT D MDA(H) 1310(730) NDB RWY24 : VSS PERCEE : ARBRE D'ALTITUDE 683FT SITUE A 230M A DROITE DE L'AXE DE PISTE ET A 730M DU THR. MDA(H) 940 (370) RVR 1000 AU LIEU DE : MDA(H) 930 (360) RVR 900.

LFFA-R1803/25

Q) LFFF/QRTCA/IV/ BO/ AW/000/024/4703N00236E001

A) LFOA

B) 2025 Aug 20 06:00 C) 2025 Oct 23 15:00

D) MON-THU 0600-1500

E) ZONE REGLEMENTEE TEMPORAIRE ('ZRT') POUR UNE ACTIVITE PYROTECHNIQUE SUR AERODROME : 'ZRT CROTALE' : LIMITES LATERALES : CERCLE DE 0.3NM DE RAYON CENTRE SUR 470323N 0023629E (RDL267/1.3NM ARP) -STATUT : ZONE REGLEMENTEE TEMPORAIRE (ZRT) QUI COEXISTE AVEC LA LF-P40 'AVORD' ET SE SUBSTITUE AUX AUTRES PORTIONS D'ESPACES AERIENS AVEC LESQUELLES ELLE INTERFERE. -SERVICES RENDUS : INFORMATION DE VOL ET ALERTE PAR AVORD TWR OU PARIS INFO (HORS HOR ATS AVORD) - CONDITIONS DE PENETRATION : CAG/CAM : CONTOURNEMENT OBLIGATOIRE SAUF AERONEFS EFFECTUANT DES ACTIVITES MILITAIRES, DE DOUANE, DE POLICE, DE RECHERCHE ET SAUVETAGE, DE LUTTE CONTRE LES INCENDIES, DU TRANSPORT MEDICAL AYANT A INTERVENIR DANS LE CADRE DE L'EXECUTION DE LEURS MISSIONS ET LORSQUE CELLES-CI NE PERMETTENT PAS LE CONTOURNEMENT DE LA ZONE, APRES COORDINATION AVEC LE RESPONSABLE DES OPERATIONS (02 34 34 71 36) -INFORMATION DES USAGERS : AVORD TWR : 122.100MHZ / 142.225MHZ RESPONSABLE DES OPERATIONS : TEL 02 34 34 71 36

F) SFC

G) 2400FT AMSL

LFFA-R0677/25

Q) LFFF/QRTTT/IV/ BO/ AW/000/050/4657N00247E003

A) LFOA

B) 2025 Apr 17 00:00 C) 2026 Apr 15 23:59

|  |  |
|--|--|
|  | E) NOTAM TRIGGER - SUP AIP 040/25 CREATION D'UNE ZONE REGLEMENTEE TEMPORAIRE A FEEZ POUR LE DEPLOIEMENT D'UN AEROSTAT CAPTIF, ACTIVABLE PAR NOTAM AVEC UN PREAVIS DE 24HR. CE SUP AIP EST DISPONIBLE SUR WWW.SIA.AVIATION-CIVILE.GOUV.FR |
|  | F) SFC   |
|  | G) 5000FT AMSL   |

|  |
|--|
| LFFA-A5072/25  |
| Q) LFFF/QSEAU/IV/ BO/ AE/000/115/4939N00209E090  |
| A) LFQQ  |
| B) 2025 Sep 25 23:00 C) 2025 Sep 26 03:00  |
| E) SERVICE D'INFORMATION DE VOL NON ASSURE DANS CTR LILLE, TMA LILLE 1 A 16 ET SIV LILLE 1 A 6.4 : SERVICE D'ALERTE SUR 121.500MHZ.  |
| 1 / 108  |
| LFFA-A5073/25  |
| Q) LFFF/QATCD/IV/NBO/ AE/000/115/4954N00208E075  |
| A) LFQQ  |
| B) 2025 Sep 25 23:00 C) 2025 Sep 26 03:00  |
| E) CTR ET TMA 'LILLE' DESACTIVEES : - SERVICES DU CONTROLE NON ASSURES DANS CTR ET TMA 'LILLE' 1 A 16 - CET AD NE PEUT ETRE UTILISE COMME AD DE DEGAGEMENT - AD UTILISABLE UNIQUEMENT POUR VOLS D'ETAT, D'URGENCE ET MEDEVAC.                                      |
| 2 / 108  |
| LFFA-B3654/25  |
| Q) LFBB/QATCA/IV/NBO/ AE/000/115/4648N00057E049  |
| A) LFBI  |
| B) 2025 Sep 01 00:00 C) 2025 Oct 25 23:59  |
| E) HORAIRES ATS: LUN 0400-2359 MAR-VEN 0000-2359 SAM 0000-1800 DIM 0600-1800. EN DEHORS DE CES HORAIRES CTR ET TMA POITIERS NON ACTIVES ET DECLASSEES EN G   |
| 3 / 108  |
| LFFA-D5180/25  |
| Q) LFBB/QFALT/IV/NBO/ A/000/999/4652N00223E005   |
| A) LFFU  |
| B) 2025 Sep 25 06:00 C) 2025 Sep 27 18:00  |
| E) MANIFESTATION AERIEENNE SUR LA BASE AERIEENNE D'AVORD - SUP AIP 164/25. OBJET : CREATION DE 3 ZONES REGLEMENTEES TEMPORAIRES ET DES RESTRICTIONS SUR LES CONDITIONS D'UTILISATION DE L'AERODROME. CE SUP AIP EST DISPONIBLE SUR WWW.SIA.AVIATION-CIVILE.GOUV.FR |
| 4 / 108  |
| LFFA-D5182/25  |
| Q) LFBB/QFALT/IV/NBO/ A/000/999/4653N00202E005   |
| A) LFEK  |
| B) 2025 Sep 25 06:00 C) 2025 Sep 27 18:00  |
| E) MANIFESTATION AERIEENNE SUR LA BASE AERIEENNE D'AVORD - SUP AIP 164/25. OBJET : CREATION DE 3 ZONES REGLEMENTEES TEMPORAIRES ET DES RESTRICTIONS SUR LES CONDITIONS D'UTILISATION DE L'AERODROME. CE SUP AIP EST DISPONIBLE SUR WWW.SIA.AVIATION-CIVILE.GOUV.FR |
| 5 / 108  |
| LFFA-D5494/25  |
| Q) LFBB/QFALB/IV/NBO/ A/000/999/4653N00202E005   |
| A) LFEK  |
| B) 2025 Sep 27 05:45 C) 2025 Sep 28 17:38  |
| E) RESTRICTIONS D'UTILISATION AERODROME : - AERODROME RESERVE AUX AERONEFS BASES - POUR AERONEFS EXTERIEURS, O/R PAR EMAIL A : ACI(A)BERRYGLIDE.NET  |
| 6 / 108  |
| LFFA-E0680/25  |
| Q) LFFF/QFWCS/ V/ M/ A/000/999/4900N00157E005  |
| A) LFXU  |



|   |
|---|
| B) 2025 Mar 17 00:00 C) PERM  |
| E) MODIFICATION INDICATEUR DE VENT : MISE EN PLACE DE DEUX MANCHES A AIR A RESPECTIVEMENT 650M DE CHAQUE SEUIL DE PISTE. REF AD2 LFXU ATT 01  |
| 7 / 108   |
| LFFA-E0816/25   |
| Q) LFFF/QMRLT/IV/NBO/ A/000/999/4905N00141E005  |
| A) LFFC   |
| B) 2025 Feb 20 14:27 C) PERM  |
| E) PISTE 12/30 INTERDITE SI LA COMPOSANTE DE VENT TRAVERSIER EST SUPERIEURE A 15KT. REF AD2 LFFC TXT 01   |
| 8 / 108   |
| LFFA-E1176/25   |
| Q) LFFF/QFALT/IV/NBO/ A/000/999/4845N00207E005  |
| A) LFPN   |
| B) 2025 Apr 05 00:00 C) 2025 Sep 28 23:59   |
| D) SAT SUN H24, APR 21 MAY 01 08 29 JUN 09 JUL 14 AUG 15 H24  |
| E) RESTRICTION EN TOUR DE PISTE - TOURS DE PISTE INTERDITS POUR LES AVIONS LEGERS NON CLASSES OU CLASSES D SELON LA CLASSIFICATION CALIPSO.   |
| 9 / 108   |
| LFFA-E1790/25   |
| Q) LFFF/QPBTT/ V/ BO/ A/000/999/4845N00207E005  |
| A) LFPN   |
| B) 2025 Apr 22 11:31 C) 2025 Dec 31 23:59   |
| E) NOTAM TRIGGER - SUP AIP 175/24 PROLONGE. EXPERIMENTATION D'ITINERAIRES VFR DE NUIT AU DEPART ET A L'ARRIVEE DE L'AERODROME ----- LES DISPOSITIONS CONTENUES DANS CE SUP AIP SONT EN VIGUEUR JUSQU'AU 31 DEC 2025. ----- CE SUP AIP EST DISPONIBLE SUR WWW.SIA.AVIATION-CIVILE.GOUV.FR  |
| 10 / 108  |
| LFFA-E2203/25   |
| Q) LFFF/QMRCL/IV/NBO/ A/000/999/4906N00202E005  |
| A) LFPT   |
| B) 2025 May 20 10:00 C) PERM  |
| E) MODIFICATION PISTE 05/23 : LIRE 04/22 AU LIEU DE 05/23. REF : LFPT AD 2, AD2 VAC LFPT PONTOISE CORMEILLES EN VEXIN APP ATT   |
| 11 / 108  |
| LFFA-E2290/25   |
| Q) LFFF/QMATT/IV/ BO/ A/000/999/4906N00202E005  |
| A) LFPT   |
| B) 2025 May 20 10:18 C) 2025 Oct 29 23:55   |
| E) NOTAM TRIGGER - SUP AIP AIRAC 231/24 MODIFIE : TRAVAUX DE REHABILITATION DE LA PISTE 12/30 ENTRAINANT DES FERMETURES TEMPORAIRES DE PISTES ET TAXIWAYS. ----- POUR TOUT LE DOCUMENT, MODIFICATION PISTE 05/23: LIRE 04/22 AU LIEU DE 05/23 MODIFICATION DESCRIPTIONS DES TRAVAUX (ZONES ET CONTRAINTES ASSOCIEES) PHASE 1 ET 3 : AU LIEU DE : 'PISTE 05/23 : UTILISATION VFR UNIQUEMENT. DEPARTS IFR INTERDITS. ARRIVEES IFR INTERDITES.' LIRE : 'PISTE 04/22 : UTILISATION VFR : SANS RESTRICTIONS. DEPARTS IFR : SANS RESTRICTIONS. ARRIVEES IFR : RESTRICTIONS POSSIBLES PAR NOTAM AVEC PREAVIS 72HR.' ----- DATES ET HORAIRES DES PHASES DE TRAVAUX ANNONCEES PAR NOTAM. CE SUP AIP EST DISPONIBLE SUR WWW.SIA.AVIATION-CIVILE.GOUV.FR |
| 12 / 108  |
| LFFA-E2623/25   |
| Q) LFFF/QPETT/ V/ BO/ A/000/999/4906N00202E005  |
| A) LFPT   |

B) 2025 Jun 04 07:38 C) 2026 Feb 19 23:59

E) NOTAM TRIGGER - SUP AIP 206/24 MODIFIE. EXPERIMENTATION D'ALTERATION DE CAP AU DECOLLAGE PISTE 23. -----  
----- - POUR TOUT LE DOCUMENT, MODIFICATION PISTE 05/23: LIRE 04/22 AU LIEU DE 05/23 -  
LES DISPOSITIONS CONTENUES DANS CE SUP AIP SONT PROLONGEES JUSQU'AU 19 FEVRIER 2026. -----  
----- CE SUP AIP EST DISPONIBLE SUR WWW.SIA.AVIATION-CIVILE.GOUV.FR

13 / 108

LFFA-E3173/25

Q) LFFF/QATCD/IV/NBO/ AE/000/065/4905N00106E024

A) LFOE

B) 2025 Jul 05 09:00 C) 2025 Oct 05 10:00

D) SAT-SUN 0900-1000, AUG 15 0900-1000

E) PAS DE SERVICE ATS EN DEHORS DES MISSIONS PROGRAMMEES ET MISSIONS ALERTES

14 / 108

LFFA-E3474/25

Q) LFFF/QMNTT/IV/ BO/ A/000/999/4845N00207E005

A) LFPN

B) 2025 Jul 21 13:57 C) 2025 Oct 29 23:59

E) NOTAM TRIGGER - SUP AIP AIRAC 154/24 MODIFIE. MODIFICATION PARKING TWR ET EXPERIMENTATION STATION AVT  
SP98 ----- LES DISPOSITIONS CONTENUES DANS CE SUP AIP SONT EN VIGUEUR  
JUSQU'AU 29 OCT 2025 2359. ----- CE SUP AIP EST DISPONIBLE SUR  
WWW.SIA.AVIATION-CIVILE.GOUV.FR

15 / 108

LFFA-E3530/25

Q) LFFF/QMPLC/IV/ BO/ A/000/999/4845N00207E005

A) LFPN

B) 2025 Jul 24 15:38 C) 2025 Oct 30 06:00

E) POSTES DE STATIONNEMENT 20 A 25 FERMES.

16 / 108

LFFA-E3648/25

Q) LFFF/QMRHW/IV/ BO/ A/000/999/4906N00202E005

A) LFPT

B) 2025 Aug 05 07:00 C) 2025 Oct 02 00:00

E) SUP AIP AIRAC 231/24 : PHASE 4 ACTIVE.

17 / 108

LFFA-E3924/25

Q) LFFF/QACAH/IV/ BO/ AE/000/015/4907N00203E008

A) LFPT

B) 2025 Sep 01 00:00 C) 2025 Sep 30 23:59

E) HORAIRES CTR PONTOISE : - LUN-JEU : 0700-1645 - VEN-SAM : 0700-1800 - DIM : 0700-1000 1130-1600 - EN DEHORS DE CES  
HORAIRE ET LE 16: CTR PONTOISE NON ACTIVE ET ATS NON ASSURES.

18 / 108

LFFA-E3942/25

Q) LFFF/QSEAU/IV/ BO/ AE/000/115/4752N00249E112

A) LFPM

B) 2025 Sep 01 04:00 C) 2025 Sep 30 20:30

D) 0400-0500 1900-2030

E) RESTRICTIONS SIV SEINE : - FREQ SEINE INFO 134.300MHZ INDISPONIBLE : . SIV SEINE 1 2 3 FERMES . INFO DE VOL ET ALERTE RENDUS PAR PARIS INFO 126.100MHZ/129.625MHZ - FREQ SEINE INFO 127.815MHZ INDISPONIBLE : . SIV SEINE 6 7 8 FERMES . INFO DE VOL ET ALERTE RENDUS PAR PARIS INFO 126.100MHZ/129.625MHZ - FREQ SEINE INFO 120.325MHZ INDISPONIBLE : . SIV SEINE 4 5 FERMES . INFO DE VOL ET ALERTE RENDUS PAR 'PARIS INFO' 126.100MHZ/125.700MHZ.

19 / 108

LFFA-E3944/25

Q) LFFF/QATCD/IV/NBO/ AE/015/115/4757N00228E102

A) LFPM

B) 2025 Sep 01 04:00 C) 2025 Sep 30 20:30

D) 0400-0500 1900-2030

E) RESTRICTIONS FREQ 'SEINE APP' : - FREQ 'SEINE APP' 118.050MHZ INDISPONIBLE : . TMA 'SEINE' 1 5 6 NON ACTIVES . TMA 'PARIS' 4.1 5.1 NON ACTIVES . IFR : CONTACTER 'PARIS CTL' 125.450MHZ 135.405MHZ 127.080MHZ . VFR : CONTACTER 'PARIS INFO' 126.100MHZ 129.625MHZ - FREQ 'SEINE APP' 134.875MHZ INDISPONIBLE : . TMA 'PARIS' 7.2 DECLASSEE EN E . TMA 'SEINE' 7.1 7.2 8 9 10 NON ACTIVES . IFR : CONTACTER 'PARIS CTL' 118.725MHZ 122.575MHZ 127.080MHZ . VFR : CONTACTER 'PARIS INFO' 126.100MHZ 129.625MHZ - FREQ 'SEINE APP' 118.890MHZ INDISPONIBLE : . TMA 'SEINE' 2 3 4 NON ACTIVES . TMA 'PARIS' 7.1 DECLASSEE EN E . IFR : CONTACTER 'PARIS CTL' 120.955MHZ 132.100MHZ 125.080MHZ . VFR : CONTACTER 'PARIS INFO' 126.100MHZ 125.700MHZ.

20 / 108

LFFA-E3967/25

Q) LFFF/QFUXX/IV/NBO/ A/000/999/4851N00159E005

A) LFPX

B) 2025 Aug 30 07:07 C) 2025 Oct 31 00:00

E) CIRCUIT ACCES AVITAILLEMENT MODIFIE : ENTREE EN DIRECTION DU NORD ET SORTIE EN DIRECTION DE L'EST.

21 / 108

LFFA-E3975/25

Q) LFFF/QAZCD/IV/NBO/ AE/000/025/4851N00159E003

A) LFPX

B) 2025 Sep 12 00:00 C) 2025 Sep 29 23:59

D) 12 17 19 22 24 29 0000-2359

E) (RMZ CHAVENAY) ATS NON ASSURES.

22 / 108

LFFA-E4107/25

Q) LFFF/QFALT/IV/NBO/ A/000/999/4845N00207E005

A) LFPM

B) 2025 Sep 11 00:00 C) 2025 Dec 11 00:00

E) EN L'ABSENCE DES SERVICES ATS, RESTRICTIONS HELICOPTERES SAUF IMPERATIF DE SECURITE: - UTILISATION FATO OBLIGATOIRE EN VFR - ESSAIS MOTEURS HELICOPTERES LOURDS INTERDITS SAUF PARKING HELI-UNION.

23 / 108

LFFA-E4108/25

Q) LFFF/QMRLT/IV/NBO/ A/000/999/4845N00207E005

A) LFPM

B) 2025 Sep 11 04:52 C) 2025 Dec 11 16:25

D) SR MINUS30-SS PLUS30

E) EN L'ABSENCE DES SERVICES ATS, RESTRICTIONS PISTE SAUF IMPERATIF DE SECURITE : - PISTE 07R/25L RESERVEE AUX TOURS DE PISTES VFR - PISTE 07L/25R RESERVEE AUX ARRIVEES ET DEPARTS VFR ET AUX VOLS IFR

24 / 108

LFFA-E4121/25

Q) LFFF/QFALT/IV/NBO/ A/000/999/4704N00222E005

A) LFLD

|  |
|--|
| B) 2025 Sep 25 06:00 C) 2025 Sep 27 18:00  |
| E) MANIFESTATION AERIEENNE SUR LA BASE AERIEENNE D'AVORD - SUP AIP 164/25. OBJET : CREATION DE 3 ZONES REGLEMENTEES TEMPORAIRES ET DES RESTRICTIONS SUR LES CONDITIONS D'UTILISATION DE L'AERODROME. CE SUP AIP EST DISPONIBLE SUR WWW.SIA.AVIATION-CIVILE.GOUV.FR |
| 25 / 108   |
| LFFA-E4142/25  |
| Q) LFFF/QLEXX/IV/ BO/ A/000/999/4704N00222E005   |
| A) LFLD  |
| B) 2025 Sep 11 11:53 C) PERM   |
| E) ESPACEMENT ENTRE LES FEUX LATERAUX DE PISTE : 50M REF AD 2 LFLD.AD 2.14   |
| 26 / 108   |
| LFFA-E4161/25  |
| Q) LFFF/QSTAH/IV/ BO/ A/000/999/4845N00207E005   |
| A) LFPN  |
| B) 2025 Sep 12 08:23 C) 2025 Sep 30 00:00  |
| E) HORAIRES ATS : 0500-1930, SAUF 03 06 07 10 12 15 21 22 27 28 29 : ATS NON ASSURES.  |
| 27 / 108   |
| LFFA-E4195/25  |
| Q) LFFF/QSTAH/IV/ BO/ A/000/999/4845N00207E005   |
| A) LFPN  |
| B) 2025 Oct 01 00:00 C) 2025 Oct 31 23:59  |
| E) HORAIRES ATS 0500-1930: SAUF 05 06 11 12 14 19 20 27 28 NON ASSURES 26 29-31 0600-2030  |
| 28 / 108   |
| LFFA-E4226/25  |
| Q) LFFF/QFUTT/IV/ BO/ A/000/999/4845N00207E005   |
| A) LFPN  |
| B) 2025 Oct 30 00:00 C) 2026 Jun 11 23:59  |
| E) NOTAM TRIGGER - SUP AIP AIRAC 168/25 : MISE EN PLACE D'UNE STATION D'AVITAILLEMENT UL AERO SUPER PLUS ET D'UNE STATION D'AVITAILLEMENT AVGAS 100LL. CE SUP AIP EST DISPONIBLE SUR WWW.SIA.AVIATION-CIVILE.GOUV.FR   |
| 29 / 108   |
| LFFA-E4242/25  |
| Q) LFFF/QFALC/IV/NBO/ A/000/999/4906N00202E005   |
| A) LFPT  |
| B) 2025 Sep 26 06:30 C) 2025 Sep 26 10:30  |
| E) AERODROME FERME.  |
| 30 / 108   |
| LFFA-E4270/25  |
| Q) LFFF/QPFCA/IV/NBO/ AE/000/065/4905N00106E024  |
| A) LFOE  |
| B) 2025 Sep 30 06:00 C) 2025 Sep 30 15:00  |
| E) REGULATION : 2 AERONEFS SIMULTANES MAXIMUM CAUSE RADIO NON SECOURUE, PERTE DE LA COUVERTURE RADIO POSSIBLE.   |
| 31 / 108   |
| LFFA-E4281/25  |
| Q) LFFF/QACXX/ V/NBO/ AE/000/020/4846N00210E005  |
| A) LFPV  |

|   |
|---|
| B) 2025 Sep 24 08:30 C) 2025 Sep 27 14:15   |
| D) 24 0830-1000, 25 27 1315-1415  |
| E) ITINERAIRE HELICOPTERES WH3-WH5 FERME.   |
| 32 / 108  |
| LFFA-E4303/25   |
| Q) LFFF/QACXX/ V/NBO/ AE/000/020/4846N00210E005   |
| A) LFPV   |
| B) 2025 Sep 30 13:00 C) 2025 Sep 30 13:45   |
| E) ITINERAIRE HELICOPTERES WH3-WH5 FERME.   |
| 33 / 108  |
| LFFA-E6237/24   |
| Q) LFFF/QFAXX/IV/NBO/ A/000/999/4849N00204E005  |
| A) LFPZ   |
| B) 2025 Jan 16 08:00 C) 2025 Dec 18 12:00   |
| E) OPERATION DE DEPOLLUTION PYROTECHNIQUE - SUP AIP 238/24. OBJET : CREATION D'UNE ZONE REGLEMENTEE TEMPORAIRE ('ZRT DEPOLLUTION PYROTECHNIQUE'). ZRT ACTIVABLE PAR NOTAM AVEC UN PREAVIS DE 48HR. CE SUP AIP EST DISPONIBLE SUR WWW.SIA.AVIATION-CIVILE.GOUV.FR  |
| 34 / 108  |
| LFFA-F0627/25   |
| Q) LFXX/QPRCH/IV/ BO/ E/000/999/4412N00040E460  |
| A) LFBB LFEE LFFF LFMM LFRR   |
| B) 2025 May 01 00:00 C) PERM  |
| E) APPLICATION DE LA NOUVELLE REGLEMENTATION EUROPEENNE IR SERA 2024/404 EN VIGUEUR LE 1ER MAI 2025 AVEC L'INTRODUCTION DU POINT SERA.14083 RELATIF AUX PROCEDURES EN CAS DE PANNE DE COMMUNICATION RADIO. MODIFICATION DE LA PROCEDURE PANNE RADIO : INTRODUCTION DU NOUVEAU CODE D'URGENCE 7601 ET MODIFICATION DE LA REGLE DES 7MIN EN 20MIN. REF AIP ENR1.1 |
| 35 / 108  |
| LFFA-F0740/25   |
| Q) LFFF/QAFXX/ V/NBO/ E/115/195/4838N00249E153  |
| A) LFFF   |
| B) 2025 May 15 14:24 C) 2025 Nov 22 23:59   |
| E) VFR INTERDIT AU DESSUS DU FL115 DANS LES SECTEURS GERES PAR PARIS CONTROLE SAUF ACTIVITES PARTICULIERES AUTORISEES PAR PARIS CTL   |
| 36 / 108  |
| LFFA-F1116/25   |
| Q) LFFF/QNBAS/IV/ BO/ AE/000/999/4756N00215E025   |
| A) LFOZ   |
| B) 2025 Aug 11 06:46 C) 2025 Nov 30 00:00   |
| E) NDB ORS 322.000KHZ HORS SERVICE.   |
| 37 / 108  |
| LFFA-F1139/25   |
| Q) LFFF/QNVAS/IV/ BO/ AE/000/999/4845N00206E025   |
| A) LFPN   |
| B) 2025 Sep 04 09:00 C) 2025 Dec 03 10:00   |
| E) VOR TSU 108.250MHZ HORS SERVICE  |
| 38 / 108  |
| LFFA-F1336/25   |

|  |
|--|
| Q) LFXX/QGWAW/IV/NBO/ E/000/040/4543N00217E078   |
| A) LFBB LFMM LFFF  |
| B) 2025 Sep 23 22:00 C) 2025 Oct 10 12:00  |
| D) 23 2200-2359,24 0000-0800 2200-2359,25 0000-0800,26 29 0700-1200, 09 0700-1200,30 0700-1600 1800-2200,02 0700-1600 1800-2200, 01 0600-1600, 03 10 0600-1200, 06 0700-1800, 07 08 0700-1200 1700-2200  |
| E) PERTURBATIONS DES RECEPTEURS GPS (BROUILLAGE GNSS) : - RISQUE POTENTIEL DE BROUILLAGE - VOLUME D'IMPACT CENTRE SUR PSN 454249N 0021724E RAYON 78NM - LIMITES VERTICALES : SFC/4000FT AMSL - INFO DISPONIBLE AUPRES DE : ORLEANS APP:122.700 MHZ . RAKI (CDC CINQ MARS LA PILE) 143.550MHZ / 317.500MHZ . MARINA (CDC DE MONT DE MARSAN) 143.550MHZ / 317.500MHZ . RAMBERT (CDC LYON MONT VERDUN) 143.550MHZ / 317.500MHZ - EN CAS DE PERTURBATIONS GPS OBSERVEES, REPORTER L'INFORMATION AUX SERVICES ATS COMPETENTS. |
| 39 / 108   |
| LFFA-F1338/25  |
| Q) LFXX/QGWAW/IV/NBO/ E/000/999/4800N00145W246   |
| A) LFFF LFRR LFBB LFMM   |
| B) 2025 Oct 08 21:00 C) 2025 Oct 10 03:00  |
| D) 2100-0300   |
| E) PERTURBATIONS DES RECEPTEURS GPS (BROUILLAGE GNSS) DEPUIS DIFFERENTES POSITIONS CENTREES SUR LE POINT MOYEN 475937N 0014449W - RISQUE POTENTIEL DE BROUILLAGE, VOLUME D'IMPACT CENTRE SUR LES COORDONNEES SUPRA : 246NM AU FL400 195NM AU FL250 151NM AU FL150 123NM AU FL100 78NM A 4000FT - LIMITES VERTICALES : SFC/UNL - EN CAS DE PERTURBATIONS GPS OBSERVEES, REPORTER L'INFORMATION AUX SERVICES ATS COMPETENTS.   |
| 40 / 108   |
| LFFA-H0285/25  |
| Q) LFFF/QFMLT/IV/ BO/ A/000/999/4850N00216E005   |
| A) LFPI  |
| B) 2025 Aug 02 08:00 C) 2025 Nov 01 12:00  |
| E) PARAMETRE VENT INDISPONIBLE PAR INTERMITTENCE.  |
| 41 / 108   |
| LFFA-H0308/25  |
| Q) LFBB/QFPXX/IV/ BO/ A/000/999/4658N00200E005   |
| A) LFXX  |
| B) 2025 Aug 12 09:21 C) PERM   |
| E) ISSOUDUN CENTRE HOSPITALIER COORDONNEES HELISTATION : 465730.0N 0015946.6E REF AD 1.3 ET AD3 APP01  |
| 42 / 108   |
| LFFA-H0326/25  |
| Q) LFFF/QFHLLT/IV/NBO/ A/000/999/4850N00208E005  |
| A) LFXX  |
| B) 2025 Aug 12 09:45 C) PERM   |
| E) HELISTATION VERSAILLES CENTRE HOSPITALIER MASSE MAXIMALE ADMISSIBLE : 4T  |
| 43 / 108   |
| LFFA-H0393/25  |
| Q) LFFF/QFPLT/IV/ BO/ A/000/999/4850N00216E005   |
| A) LFPI  |
| B) 2025 Sep 23 14:55 C) 2025 Dec 24 00:00  |

E) NOUVELLES CONDITIONS D'UTILISATION DE L'HELIPORT - ASSISTANCE OBLIGATOIRE AUPRES D'AVIAPARTNER POUR TOUT VOL SAUF VOLS D'ETAT ET SAMU. - RESERVATION POSTE DE STATIONNEMENT PREALABLE OBLIGATOIRE POUR TOUT VOL SAUF VOLS D'ETAT ET SAMU A L'ADRESSE SUIVANTE : LFPI(A)AVIAVIP.COM ET/OU SUR LE SITE [HTTPS://CY.MYHANDLINGSOFTWARE.COM/](https://cy.myhandlingsoftware.com/) - TELEPHONE AVIAPARTNER : 06 25 79 16 46 - AVITAILLEMENT : . DEMANDE AUPRES D'AVIAPARTNER A L'ADRESSE : LFPI(A)AVIAVIP.COM . PAIEMENT POSSIBLE PAR CARTE BANCAIRE ET ESPECES. CHEQUES NON ACCEPTEES. . POUR PAIEMENT PAR CARTE WFS DEMANDE A ADRESSER A WFS A L'ADRESSE SUIVANTE : [FUEL24\(A\)WFSORP.COM](mailto:FUEL24(A)WFSORP.COM) - LES CONSIGNES PARTICULIERES DECRITES DANS LA CARTE VAC RESTENT VALIDES A L'EXCEPTION DES DISPOSITIONS RELATIVES AU STATIONNEMENT H1, H2, H3, V1 ET V2. - AD 3 LFPI TXT 06 / 10-AVT : LIRE 'WFS' AU LIEU DE 'TOTAL'

44 / 108

LFFA-H0397/25

Q) LFFF/QFPTT/IV/ BO/ A/000/999/4850N00216E005

A) LFPI

B) 2025 Sep 25 09:01 C) 2025 Oct 25 23:59

E) NOTAM TRIGGER - SUP AIP AIRAC 034/25 MODIFIE. TRAVAUX DE RECONFIGURATION DE LA PLATEFORME ENTRAINANT DES RESTRICTIONS ET MODIFICATION D'EXPLOITATION DE L'HELIPORT. LES DATES ET HORAIRES DES DEBUTS ET FINS DE PHASES SONT ACTIVES PAR NOTAM. ----- NOUVELLE DATE DE FIN DE VALIDITE DU SUP AIP AIRAC : 25 OCTOBRE 2025 ----- CE SUP AIP EST DISPONIBLE SUR [WWW.SIA.AVIATION-CIVILE.GOUV.FR](http://WWW.SIA.AVIATION-CIVILE.GOUV.FR)

45 / 108

LFFA-H0398/25

Q) LFFF/QFPHW/IV/ BO/ A/000/999/4850N00216E005

A) LFPI

B) 2025 Sep 25 10:02 C) 2025 Oct 24 23:59

D) MON-FRI H24

E) SUP AIP AIRAC 034/25 ACTIF : CREATION DE LA FATO DEFINITIVE : HELIPORT FERME DE NUIT CAUSE TRAVAUX

46 / 108

LFFA-M1064/25

Q) LFFF/QFAXX/IV/NBO/ A/000/999/4759N00146E005

A) LFOJ

B) 2025 Apr 17 00:00 C) 2026 Apr 15 23:59

E) ACTIVITES MILITAIRES DANS LA REGION DES AERODROMES DE CHATEAUDUN ET D'ORLEANS-BRICY - SUP AIP 046/25 OBJET : CREATION DE 12 ZONES REGLEMENTEES TEMPORAIRES (ZRT), ACTIVABLES PAR NOTAM AVEC UN PREAVIS DE 48HR. CE SUP AIP EST DISPONIBLE SUR [WWW.SIA.AVIATION-CIVILE.GOUV.FR](http://WWW.SIA.AVIATION-CIVILE.GOUV.FR)

47 / 108

LFFA-M2176/25

Q) LFFF/QFALT/IV/NBO/ A/000/999/4703N00238E005

A) LFOA

B) 2025 Jul 15 11:19 C) 2025 Oct 15 23:59

E) CAPACITE DE DEROUTEMENT LIMITEE A DEUX AERONEFS TOUTES LES 15 MINUTES DES LA FIN DE L'ACTIVITE LOCALE.

48 / 108

LFFA-M2285/25

Q) LFFF/QFALC/IV/NBO/ A/000/999/4846N00211E005

A) LFPV

B) 2025 Jul 24 15:22 C) 2025 Oct 25 05:00

D) 2100-0500

E) AERODROME FERME A TOUT TRAFIC CAUSE RESTRICTION DE CONTROLE, SAUF EMERGENCY, MEDEVAC, MASA, TRANSPORT ORGANE, AUTORITES GOUVERNEMENTALES FRANCAISES ET ETRANGERES, OU TOUTE ACTIVITE AYANT FAIT L'OBJET D'UNE COORDINATION AVEC LE DIRECTEUR DES VOLS AVEC UN PREAVIS DE 3 JOURS OUVRES.

49 / 108

LFFA-M2307/25

|  |
|--|
| Q) LFFF/QFALT/IV/NBO/ A/000/999/4846N00211E005   |
| A) LFPV  |
| B) 2025 Jul 29 09:00 C) 2025 Oct 29 15:00  |
| E) LFOE APP N'ASSURE PAS LES ARRIVEES-DEPARTS EN CAM.  |
| 50 / 108   |
| LFFA-M2332/25  |
| Q) LFFF/QMXLC/IV/ BO/ A/000/999/4759N00146E005   |
| A) LFOJ  |
| B) 2025 Aug 04 06:00 C) 2025 Oct 31 16:00  |
| E) TAXIWAY B1 FERMES CAUSE TRAVAUX.  |
| 51 / 108   |
| LFFA-M2474/25  |
| Q) LFFF/QNVAS/IV/ BO/ A/000/999/4846N00211E005   |
| A) LFPV  |
| B) 2025 Sep 04 09:00 C) 2025 Dec 03 10:00  |
| E) VOR TSU 108.250MHZ HORS SERVICE   |
| 52 / 108   |
| LFFA-M2628/25  |
| Q) LFFF/QMKLT/IV/ M/ A/000/999/4759N00146E005  |
| A) LFOJ  |
| B) 2025 Aug 29 06:17 C) 2025 Nov 29 17:00  |
| E) LIGNE C3 FERMEE CAUSE TRAVAUX   |
| 53 / 108   |
| LFFA-M2635/25  |
| Q) LFFF/QFALC/IV/NBO/ A/000/999/4759N00146E005   |
| A) LFOJ  |
| B) 2025 Aug 29 17:00 C) 2025 Nov 28 19:00  |
| D) MON TUE WED THU FRI 1700-1900   |
| E) TERRAIN FERME CAUSE REGULATION.   |
| 54 / 108   |
| LFFA-M2803/25  |
| Q) LFFF/QFALT/IV/NBO/ A/000/999/4703N00238E005   |
| A) LFOA  |
| B) 2025 Sep 25 06:00 C) 2025 Sep 27 18:00  |
| E) MANIFESTATION AERIENNE SUR LA BASE AERIENNE D'AVORD - SUP AIP 164/25. OBJET : CREATION DE 3 ZONES REGLEMENTEES TEMPORAIRES ET DES RESTRICTIONS SUR LES ITINERAIRES VFR. CE SUP AIP EST DISPONIBLE SUR WWW.SIA.AVIATION-CIVILE.GOUV.FR |
| 55 / 108   |
| LFFA-M2907/25  |
| Q) LFFF/QPFCA/IV/NBO/ A/000/999/4703N00238E005   |
| A) LFOA  |
| B) 2025 Sep 22 09:00 C) 2025 Sep 26 11:30  |
| D) 22 26 0900-1130, 23 24 0600-1015 1145-1400, 25 0600-1130  |
| E) REGULATION LIMITEE A 4 MOUVEMENTS (HORS TRANSITS VFR), ZONES CONCERNEES : R20 (B1, B2, B3, B4, B5, H1, H3, H4), TMA 1.1, TMA 1.2 ET CTR. CONTACTEZ LE CHEF DE QUART AU 02.34.34.71.36.  |
| 56 / 108   |



|  |
|--|
| LFFA-M2908/25  |
| Q) LFXQ/QPFCA/IV/NBO/ E/000/195/4703N00219E052   |
| A) LFFF LFBB   |
| B) 2025 Sep 22 09:00 C) 2025 Sep 26 11:30  |
| D) 22 26 0900-1130, 23 24 0600-1015 1145-1400, 25 0600-1130  |
| E) REGULATION LIMITEE A 4 MOUVEMENTS (HORS TRANSITS VFR), ZONES CONCERNEES : R20 (B1, B2, B3, B4, B5, H1, H3, H4), TMA 1.1, TMA 1.2 ET CTR. CONTACTEZ LE CHEF DE QUART AU 02.34.34.71.36.  |
| 57 / 108   |
| LFFA-M2939/25  |
| Q) LFFF/QMRLC/IV/NBO/ A/000/999/4759N00146E005   |
| A) LFOJ  |
| B) 2025 Oct 02 06:15 C) 2025 Oct 02 07:10  |
| E) DECOLLAGE ET ATERRISSAGE INTERDITS SAUF EMERGENCY.  |
| 58 / 108   |
| LFFA-M2974/25  |
| Q) LFFF/QFALC/IV/NBO/ A/000/999/4846N00211E005   |
| A) LFPV  |
| B) 2025 Sep 30 13:00 C) 2025 Sep 30 13:45  |
| E) AERODROME FERME A TOUT TRAFIC SAUF EMERGENCY (CEREMONIE MILITAIRE).   |
| 59 / 108   |
| LFFA-M4074/24  |
| Q) LFFF/QFAXX/IV/NBO/ A/000/999/4846N00211E005   |
| A) LFPV  |
| B) 2025 Jan 16 08:00 C) 2025 Dec 18 12:00  |
| E) OPERATION DE DEPOLLUTION PYROTECHNIQUE - SUP AIP 238/24. OBJET : CREATION D'UNE ZONE REGLEMENTEE TEMPORAIRE ('ZRT DEPOLLUTION PYROTECHNIQUE'). ZRT ACTIVABLE PAR NOTAM AVEC UN PREAVIS DE 48HR. CE SUP AIP EST DISPONIBLE SUR WWW.SIA.AVIATION-CIVILE.GOUV.FR |
| 60 / 108   |
| LFFA-P1060/25  |
| Q) LFFF/QOBCE/IV/ M/ A/000/999/4849N00204E005  |
| A) LFPZ  |
| B) 2025 Mar 26 14:42 C) 2025 Dec 31 23:00  |
| E) GRUE A TOUR ERIGEE PROCHE AD ST CYR L'ECOLE - RDL151/0.37NM ARP LFPZ: PSN : 484818N 0020440E HAUTEUR : 114FT ALTITUDE AU SOMMET : 519FT BALISAGE : JOUR ET NUIT.  |
| 61 / 108   |
| LFFA-P1079/25  |
| Q) LFFF/QOBCE/IV/ M/ A/000/999/4845N00207E005  |
| A) LFPN  |
| B) 2025 Apr 01 05:00 C) 2026 Mar 31 23:55  |
| E) GRUE A TOUR PROCHE PARIS SACLAY VERSAILLES AD : RDL336/1.78NM ARP : PSN : 484636N 0020533E HAUTEUR : 108FT ALTITUDE AU SOMMET : 622FT BALISAGE : JOUR ET NUIT   |
| 62 / 108   |
| LFFA-P1410/25  |
| Q) LFFF/QOBCE/IV/ M/ A/000/999/4845N00207E005  |
| A) LFPN  |
| B) 2025 Apr 24 16:56 C) 2026 Mar 31 23:55  |

E) GRUE A TOUR A PROXIMITE DE L'AERODROME PARIS SACLAY VERSAILLES - RDL344/2.1NM ARP LFPN : -PSN : 484700N 0020547E -HAUTEUR : 109FT -ALT AU SOMMET : 641FT -BALISAGE : JOUR ET NUIT.

63 / 108

LFFA-P1759/25

Q) LFFF/QOBCE/IV/ M/ A/000/999/4754N00210E005

A) LFOZ

B) 2025 Jun 02 06:00 C) 2025 Oct 24 17:00

D) 0600-1700

E) OBST : GRUE MOBILE ERIGEE A ST-DENIS-DE-L'HOTEL RDL240/2.29NM ARP AD PSN : 475243N 0020654E HAUTEUR : 148FT ALT AU SOMMET : 531FT BALISAGE : JOUR NUIT

64 / 108

LFFA-P1888/25

Q) LFFF/QOBCE/IV/ M/ A/000/999/4754N00210E005

A) LFOZ

B) 2025 Jun 10 05:00 C) 2025 Dec 23 18:00

E) OBST : GRUE MOBILE ERIGEE A SAINT DENIS DE L'HOTEL RDL245/1.6NM ARP AD PSN : 475310N 0020742E HAUTEUR : 108FT ALT AU SOMMET : 495FT BALISAGE : JOUR ET NUIT

65 / 108

LFFA-P2070/25

Q) LFFF/QOBCE/IV/ M/ A/000/999/4845N00207E005

A) LFPN

B) 2025 Jun 17 16:00 C) 2026 Jun 01 16:00

E) GRUE A TOUR ERIGEE PRES DE L'AERODROME 'PARIS SACLAY VERSAILLES' - RDL 274/1.64NM ARP LFPN : - PSN : 484506N 0020411E - HAUTEUR : 131FT - ALTITUDE AU SOMMET : 641FT - BALISAGE : JOUR ET NUIT.

66 / 108

LFFA-P2129/25

Q) LFBF/QOBCE/IV/ M/ A/000/999/4658N00200E005

A) LFXX

B) 2025 Jul 01 05:00 C) 2025 Dec 31 17:00

E) ISSOUDUN CENTRE HOSPITALIER OBST : GRUE A TOUR ERIGEE A PROXIMITE HELISTATION ISSOUDUN CH RDL087/0.22NM ARP HELISTATION HISS PSN : 465731.20N 0020006.70E HAUTEUR : 102FT ALT AU SOMMET : 579FT BALISAGE : JOUR ET NUIT.

67 / 108

LFFA-P2258/25

Q) LFFF/QOBCE/IV/ M/ A/000/999/4845N00207E005

A) LFPN

B) 2025 Jul 01 07:41 C) 2025 Dec 25 20:00

E) OBST : ARBRE A PROXIMITE AD IMPACTANT LES SERVITUDES AERONAUTIQUES RDL028/0.52NM ARP : - PSN : 484526N 0020702E - HAUT : 76FT - ALT AU SOMMET : 571FT - BALISAGE : NIL.

68 / 108

LFFA-P2379/25

Q) LFFF/QOLAS/IV/ M/ E/000/009/4813N00154E001

A) LFFF

B) 2025 Jul 11 08:46 C) 2025 Oct 11 00:00

E) BALISAGE AU SOMMET DE L OBSTACLE NR E2800 HORS SERVICE (TROIS EOLIENNES SUR HUIT)- RDL 290/12.5NM LFFP ARP : - EOLIENNES CONCERNEES : E2800-2 E2800-3 ET E2800-4 - PSN: 481315N 0015330E - HAUTEUR : 436FT AGL - ALTITUDE AU SOMMET: 846FT AMSL.

69 / 108

LFFA-P2424/25

|  |
|--|
| Q) LFFF/QOLAS/IV/ M/ E/000/009/4813N00153E002  |
| A) LFFF  |
| B) 2025 Jul 17 10:02 C) 2025 Oct 16 23:59  |
| E) BALISAGE OBSTACLE NR E2800-1 HORS SERVICE (1 EOLIENNE SUR 4) - RDL287/12.63NM ARP LFFP : -PSN : 481256N 0015318E -HAUTEUR : 410FT -ALT AU SOMMET : 853FT.   |
| 70 / 108   |
| LFFA-P2479/25  |
| Q) LFFF/QOLAS/IV/ M/ E/000/010/4820N00147E001  |
| A) LFFF  |
| B) 2025 Jul 22 13:16 C) 2025 Oct 22 00:00  |
| E) BALISAGE OBST NR E280D-12 (EOLIENNE) HORS SERVICE : RDL : 123/13NM LFOR ARP PSN : 482016N 0014647E HAUTEUR : 492FT AGL ALTITUDE AU SOMMET : 902FT AMSL  |
| 71 / 108   |
| LFFA-P2593/25  |
| Q) LFBF/QOBCE/IV/ M/ AE/000/009/4653N00207E001   |
| A) LFEK  |
| B) 2025 Aug 25 05:00 C) PERM   |
| E) MAT DE MESURE ERIGE A 'SEGRY', RDL 088/2.92NM ARP LFEK PSN : 465326.26N 0020644.87E HAUTEUR : 335FT ALTITUDE AU SOMMET : 850FT BALISAGE : JOUR ET NUIT REF AIP FRANCE DATASET ENR 5.4                                   |
| 72 / 108   |
| LFFA-P2612/25  |
| Q) LFFF/QOBCE/IV/ M/ AE/000/008/4846N00204E001   |
| A) LFPN  |
| B) 2025 Aug 01 15:50 C) 2025 Oct 14 18:00  |
| E) GRUE A TOUR PROCHE DE PARIS SACLAY VERSAILLES AD -RDL 295/1.64NM LFPN ARP PSN: 484541N 0020425E HAUTEUR: 176FT ALTITUDE AU SOMMET: 716FT BALISAGE: JOUR ET NUIT.  |
| 73 / 108   |
| LFFA-P2749/25  |
| Q) LFFF/QOBCE/IV/ M/ A/000/999/4756N00153E005  |
| A) LFXX  |
| B) 2025 Aug 12 08:23 C) 2026 Jun 01 15:30  |
| E) SARAN POLE SANTE ORELIANCE GRUE A TOUR RDL94/0.1NM HELISTATION PSN: 475618N 0015252E HAUTEUR: 82FT ALTITUDE AU SOMMET 468FT BALISAGE JOUR NUIT  |
| 74 / 108   |
| LFFA-P2763/25  |
| Q) LFFF/QOBCE/IV/ M/ A/000/999/4847N00216E005  |
| A) LFXX  |
| B) 2025 Aug 12 08:53 C) 2025 Sep 30 00:00  |
| E) GRUE FIXE A TOUR ERIGEE A PROXIMITE DE L'HELISTATION 'LE PLESSIS ROBINSON CENTRE CHIRURGICAL MARIE LANNELONGUE' : - PSN : 484708N 0021628E - ALTITUDE AU SOMMET : 436.84FT - HAUTEUR : 105FT - BALISAGE : JOUR ET NUIT. |
| 75 / 108   |
| LFFA-P2765/25  |
| Q) LFFF/QOBCE/IV/ M/ A/000/999/4756N00153E005  |
| A) LFXX  |
| B) 2025 Aug 12 09:03 C) 2026 Mar 01 16:30  |
| E) GRUE A TOUR ERIGEE A PROXIMITE DE L'HELISTATION 'SARAN POLE SANTE ORELIANCE' - RDL 098/0.09NM ARP HLP : - PSN : 475617.21N 0015251.04E - HAUTEUR : 98FT - ALTITUDE AU SOMMET : 482FT - BALISAGE : JOUR ET NUIT.         |

76 / 108

LFFA-P2780/25

Q) LFFF/QOBCE/IV/ M/ A/000/999/4759N00146E005

A) LFOJ

B) 2025 Aug 14 09:00 C) 2025 Nov 10 09:00

E) ANTENNE ERIGEE A PROXIMITE DE L'AERODROME 'ORLEANS BRICY' - RDL 086/01NM ARP LFOJ : - PSN : 475921N 0014749E - HAUTEUR : 95FT - ALTITUDE AU SOMMET : 490FT - BALISAGE : NIL.

77 / 108

LFFA-P2885/25

Q) LFFF/QOBCE/IV/ M/ A/000/999/4754N00210E005

A) LFOZ

B) 2025 Aug 31 04:00 C) 2025 Oct 25 17:30

D) 0400-1730

E) OBST : GRUE MOBILE ERIGEE A ST-DENIS-DE-L'HOTEL : RDL245/1.58NM ARP LFOZ PSN : 475311N 0020743E HAUTEUR : 131FT ALT AU SOMMET : 517FT BALISAGE : JOUR ET NUIT.

78 / 108

LFFA-P2996/25

Q) LFBB/QOLAS/IV/ M/ E/000/011/4654N00210E001

A) LFBB

B) 2025 Sep 03 10:51 C) 2025 Dec 02 23:59

E) BALISAGE AU SOMMET DE L'OBSTACLE NR E1801-5 U/S (UNE EOLIENNE SUR CINQ) - RDL 082/5.31NM ARP LFEK : - PSN : 465357.02N 0021002.36E - HAUTEUR : 492FT - ALTITUDE AU SOMMET : 1007FT.

79 / 108

LFFA-P2998/25

Q) LFFF/QOBCE/IV/ M/ A/000/999/4845N00207E005

A) LFPN

B) 2025 Sep 03 12:15 C) 2026 Apr 30 18:00

E) GRUE A TOUR PROCHE PARIS SACLAY VERSAILLES AD : RDL322/1.74NM ARP PSN : 484621N 0020502E HAUTEUR : 99FT ALTITUDE AU SOMMET : 637FT BALISAGE : JOUR ET NUIT

80 / 108

LFFA-P3002/25

Q) LFFF/QOBCE/IV/ M/ A/000/999/4845N00207E005

A) LFPN

B) 2025 Sep 03 12:54 C) 2025 Nov 30 18:00

E) GRUE A TOUR PROCHE AD 'PARIS SACLAY VERSAILLES' - RDL 311/1.56NM ARP : - PSN : 484601N 0020452E - HAUTEUR : 99FT - ALTITUDE AU SOMMET : 624FT - BALISAGE : JOUR ET NUIT.

81 / 108

LFFA-P3077/25

Q) LFBB/QOLAS/IV/ M/ E/000/011/4655N00210E001

A) LFBB

B) 2025 Sep 10 14:46 C) 2025 Dec 09 23:59

E) BALISAGES DES OBSTACLES NR E1801-6 E1801-7 E1801-8 E1801-9 E1801-10 HORS SERVICE (5 EOLIENNES SUR 10) : RDL075/5.2NM LFEK PSN MOYENNE : 465433N 0020947E HAUTEUR : 492FT ALTITUDE AU SOMMET : 1004FT

82 / 108

LFFA-P3137/25

Q) LFFF/QOBCE/IV/ M/ A/000/999/4849N00204E005

|   |
|---|
| A) LFPZ   |
| B) 2025 Sep 16 08:13 C) 2025 Dec 16 16:00   |
| D) 0600-1600  |
| E) GRUE MOBILE A TOUR ERIGEE PROCHE AD ST CYR L ECOLE - RDL253/0.6NM ARP LFPZ : -PSN : 484827N 0020331E - HAUTEUR : 134FT -ALTITUDE AU SOMMET : 523FT -BALISAGE : JOUR ET NUIT.   |
| 83 / 108  |
| LFFA-P3188/25   |
| Q) LFFF/QOBCE/IV/ M/ A/000/999/4849N00204E005   |
| A) LFPZ   |
| B) 2025 Sep 19 15:00 C) 2025 Oct 10 18:00   |
| E) OBST : GRUE A TOUR ERIGEE PROCHE AD ST CYR L ECOLE : -RDL250/0.8NM ARP LFPZ: -PSN:484820N 0020316E - HAUTEUR:110FT -ALTITUDE AU SOMMET:520FT -BALISAGE:JOUR ET NUIT.   |
| 84 / 108  |
| LFFA-P3204/25   |
| Q) LFFF/QOLAS/IV/ M/ E/000/009/4820N00147E001   |
| A) LFFF   |
| B) 2025 Sep 22 14:30 C) 2025 Dec 22 00:00   |
| E) BALISAGE OBST NR E280D-12 HORS SERVICE - RDL 124/13NM LFOR ARP : - PSN : 482008N 0014727E - HAUTEUR : 388FT - ALTITUDE AU SOMMET : 877FT.  |
| 85 / 108  |
| LFFA-P3219/25   |
| Q) LFFF/QOLAS/IV/ M/ E/000/010/4706N00214E001   |
| A) LFFF   |
| B) 2025 Sep 23 15:32 C) 2025 Dec 22 23:59   |
| E) BALISAGE OBSTACLE NR E1800-2 HORS SERVICE (1 EOLIENNE SUR 8) : - RDL 289/6.22NM LFLD ARP - PSN : 470536N 0021332E - HAUTEUR : 492FT - ALTITUDE AU SOMMET : 905FT   |
| 86 / 108  |
| LFFA-P3224/25   |
| Q) LFFF/QOLAS/IV/ M/ E/000/009/4809N00201E001   |
| A) LFFF   |
| B) 2025 Sep 24 21:18 C) 2025 Dec 22 23:59   |
| E) BALISAGE EOLIENNES E4507-1 ET E4507-4 HORS SERVICE : - RDL268/7.07NM LFFP - PSN : 480905N 0020051E - PSN : 480841N 0020059E - HAUTEUR : 388FT - ALTITUDE AU SOMMET : 818FT   |
| 87 / 108  |
| LFFA-R0609/25   |
| Q) LFFF/QRTTT/IV/ BO/ W/000/011/4833N00212E006  |
| A) LFFF   |
| B) 2025 Apr 17 04:27 C) 2026 Apr 15 19:13   |
| E) NOTAM TRIGGER - SUP AIP 039/25 CREATION DE 2 ZONES REGLEMENTEES TEMPORAIRES AU PROFIT DE VOLS HORS VUE D'AERONEFS SANS EQUIPAGE A BORD DANS LE SUD FRANCILIEN, ACTIVABLES PAR NOTAM. CE SUP AIP EST DISPONIBLE SUR WWW.SIA.AVIATION-CIVILE.GOUV.FR |
| F) SFC  |
| G) 500FT AGL  |
| 88 / 108  |
| LFFA-R0682/25   |
| Q) LFFF/QRTTT/IV/ BO/ W/000/065/4803N00119E020  |
| A) LFFF   |

|  |
|--|
| B) 2025 Apr 17 00:00 C) 2026 Apr 15 23:59  |
| E) NOTAM TRIGGER - SUP AIP 046/25 ACTIVITES MILITAIRES NECESSITANT LA CREATION DE 12 ZONES REGLEMENTEES TEMPORAIRES (ZRT) DANS LA REGION DES AERODROMES DE CHATEAUDUN ET D'ORLEANS-BRICY, ACTIVABLES PAR NOTAM AVEC UN PREAVIS DE 48HR. CE SUP AIP EST DISPONIBLE SUR WWW.SIA.AVIATION-CIVILE.GOUV.FR  |
| F) SFC   |
| G) FL065   |
| 89 / 108   |
| LFFA-R1031/25  |
| Q) LFXX/QRTTT/IV/ BO/ W/095/245/4402N00401E295   |
| A) LFBB LFMM LFRR  |
| B) 2025 May 12 10:05 C) 2026 Apr 15 23:59  |
| E) NOTAM TRIGGER - SUP AIP 069/24 MODIDIE : TRANSIT DE DRONES D'ETAT DANS LE SUD DE LA FRANCE NECESSITANT LA CREATION DE 99 ZONES TEMPORAIRES (ZONES REGLEMENTEES TEMPORAIRES ('ZRT')/ ZONES DANGEREUSES TEMPORAIRES ('ZDT')) ----- CORRIGER POUR LIRE : ORGANISME A CONTACTER 'CDC LYON MONT VERDUN' (RAMBERT) : 04 87 65 61 99 OU 04 87 65 55 21 'CDC CINQ MARS LA PILE' (RAKI) : 02 45 34 15 67 ----- CE SUP AIP EST DISPONIBLE SUR WWW.SIA.AVIATION-CIVILE.GOUV.FR             |
| F) FL095   |
| G) FL245   |
| 90 / 108   |
| LFFA-R1032/25  |
| Q) LFXX/QRTTT/IV/ BO/ W/490/550/4658N00556E304   |
| A) LFFF LFEE LFMM  |
| B) 2025 May 12 10:18 C) 2027 Jan 13 23:59  |
| E) NOTAM TRIGGER - SUP AIP 233/24 MODIFIE : TRANSIT D'UN DRONE EN UIR FRANCE NECESSITANT LA CREATION D'UNE ZONE DANGEREUSE TEMPORAIRE ET DE ZONES REGLEMENTEES TEMPORAIRES. CES ZONES SONT ACTIVABLES PAR NOTAM 48HR AVANT (JOURS OUVRES). ----- CORRIGER POUR LIRE : ORGANISME A CONTACTER CDC LYON MONT VERDUN (RAMBERT) : 04 87 65 61 99 ----- CE SUP AIP EST DISPONIBLE SUR WWW.SIA.AVIATION-CIVILE.GOUV.FR  |
| F) FL490   |
| G) FL550   |
| 91 / 108   |
| LFFA-R1056/25  |
| Q) LFXX/QRTTT/IV/ BO/ W/095/215/4807N00126E272   |
| A) LFFF LFBB LFRR LFEE   |
| B) 2025 May 13 14:47 C) 2026 Apr 15 23:59  |
| E) NOTAM TRIGGER - SUP AIP 091/24 MODIFIE : CREATION DE 94 ZRT ET 4 ZDT EN MOYENNE ET HAUTE ALTITUDE POUR LE TRANSIT ET LES EVOLUTIONS DE DRONES D'ETAT VERS UNE ZONE DE TRAVAIL. CES ZONES SERONT ACTIVVEES PAR NOTAM. ----- CORRIGER POUR LIRE : ORGANISME A CONTACTER PENDANT L'OPERATION : CDC CINQ MARS LA PILE - TEL : 02 45 34 15 67 CDC MONT DE MARSAN : SANS CHANGEMENT EACA ROISSY : SANS CHANGEMENT ----- CE SUP AIP EST DISPONIBLE SUR WWW.SIA.AVIATION-CIVILE.GOUV.FR |
| F) FL095   |
| G) FL215   |
| 92 / 108   |
| LFFA-R1126/25  |
| Q) LFXX/QRTTT/IV/ BO/ W/000/285/4722N00133E030   |
| A) LFFF LFBB   |
| B) 2025 Jun 05 07:00 C) 2027 Apr 14 22:59  |
| E) NOTAM TRIGGER - SUP AIP 094/25 : PARACHUTAGE AVEC DERIVE SOUS VOILE DANS LA REGION DE ROMORANTIN NECESSITANT LA CREATION DE 4 ZONES REGLEMENTEES TEMPORAIRES. CE SUP AIP EST DISPONIBLE SUR WWW.SIA.AVIATION-CIVILE.GOUV.FR   |

|   |
|---|
| F) SFC  |
| G) FL285  |
| 93 / 108  |
| LFFA-R1350/25   |
| Q) LFFF/QRTTT/IV/ BO/ W/000/034/4728N00202E003  |
| A) LFFF   |
| B) 2025 Jun 26 00:00 C) 2026 Apr 15 23:59   |
| E) NOTAM TRIGGER - SUP AIP 111/25. EVOLUTIONS D'AERONEFS D'ETAT SANS EQUIPAGE A BORD DANS LA REGION DE 'SALBRIS' NECESSITANT LA CREATION D'UNE ZONE REGLEMENTEE TEMPORAIRE ('ZRT DRONES'). ACTIVATION ZRT PAR NOTAM AVEC UN PREAVIS DE 48HR. CE SUP AIP EST DISPONIBLE SUR WWW.SIA.AVIATION-CIVILE.GOUV.FR  |
| F) SFC  |
| G) 3400FT AMSL  |
| 94 / 108  |
| LFFA-R1803/25   |
| Q) LFFF/QRTCA/IV/ BO/ AW/000/024/4703N00236E001   |
| A) LFOA   |
| B) 2025 Aug 20 06:00 C) 2025 Oct 23 15:00   |
| D) MON-THU 0600-1500  |
| E) ZONE REGLEMENTEE TEMPORAIRE ('ZRT') POUR UNE ACTIVITE PYROTECHNIQUE SUR AERODROME : 'ZRT CROTALE' : LIMITES LATERALES : CERCLE DE 0.3NM DE RAYON CENTRE SUR 470323N 0023629E (RDL267/1.3NM ARP) -STATUT : ZONE REGLEMENTEE TEMPORAIRE (ZRT) QUI COEXISTE AVEC LA LF-P40 'AVORD' ET SE SUBSTITUE AUX AUTRES PORTIONS D'ESPACES AERIENS AVEC LESQUELLES ELLE INTERFERE. -SERVICES RENDUS : INFORMATION DE VOL ET ALERTE PAR AVORD TWR OU PARIS INFO (HORS HOR ATS AVORD) - CONDITIONS DE PENETRATION : CAG/CAM : CONTOURNEMENT OBLIGATOIRE SAUF AERONEFS EFFECTUANT DES ACTIVITES MILITAIRES, DE DOUANE, DE POLICE, DE RECHERCHE ET SAUVETAGE, DE LUTTE CONTRE LES INCENDIES, DU TRANSPORT MEDICAL AYANT A INTERVENIR DANS LE CADRE DE L'EXECUTION DE LEURS MISSIONS ET LORSQUE CELLES-CI NE PERMETTENT PAS LE CONTOURNEMENT DE LA ZONE, APRES COORDINATION AVEC LE RESPONSABLE DES OPERATIONS (02 34 34 71 36) -INFORMATION DES USAGERS : AVORD TWR : 122.100MHZ / 142.225MHZ RESPONSABLE DES OPERATIONS : TEL 02 34 34 71 36 |
| F) SFC  |
| G) 2400FT AMSL  |
| 95 / 108  |
| LFFA-R1973/25   |
| Q) LFXX/QRTTT/IV/ BO/ W/000/999/4533N00145W194  |
| A) LFBB LFRR  |
| B) 2025 Oct 13 09:30 C) 2025 Dec 12 16:30   |
| E) NOTAM TRIGGER - SUP AIP AIRAC 142/25 : EXERCICE 'DIOMEDE 2025' NECESSITANT LA CREATION, A TITRE TEMPORAIRE, DE 3 ZONES REGLEMENTEES ET 2 ZONES DANGEREUSES AINSI QUE DES FBZ ASSOCIEES. CES ZONES SERONT ACTIVEES PAR NOTAM A J-2 JOURS OUVRES. CE SUP AIP EST DISPONIBLE SUR WWW.SIA.AVIATION-CIVILE.GOUV.FR  |
| F) SFC  |
| G) UNL  |
| 96 / 108  |
| LFFA-R2162/25   |
| Q) LFXX/QRTTT/IV/ BO/ W/000/195/4703N00232E018  |
| A) LFBB LFFF  |
| B) 2025 Sep 25 06:00 C) 2025 Sep 27 18:00   |
| E) NOTAM TRIGGER - SUP AIP 164/25 : MANIFESTATION AERIENNE SUR LA BASE AERIENNE D'AVORD NECESSITANT LA CREATION DE 3 ZONES REGLEMENTEES TEMPORAIRES. CE SUP AIP EST DISPONIBLE SUR WWW.SIA.AVIATION-CIVILE.GOUV.FR  |
| F) SFC  |
| G) FL195  |

97 / 108

LFFA-R2240/25

Q) LFXX/QRTTT/IV/ BO/ W/000/999/4613N00147W236

A) LFBB LFMM LFRR

B) 2025 Sep 25 11:45 C) 2025 Oct 09 15:00

E) NOTAM TRIGGER - SUP AIP AIRAC 137/25 MODIFIE. EXERCICE 'VOLFA 2025-ATLANTIQUE, CENTRE, SUD-OUEST' NECESSITANT LA CREATION DE 19 ZONES REGLEMENTEES TEMPORAIRES ('ZRT'), DE 5 ZONES DANGEREUSES TEMPORAIRES ('ZDT') ET DE 4 FBZ ASSOCIEES. ----- MODIFICATIONS : - PAGE 15, TABLEAU 'DATES ET HEURES D'ACTIVITE' LIRE : PAS D'ACTIVATION DES ZRT BRIVAIR, LIMOGAIR, FLOURAIR LE 25 SEPTEMBRE DE 1530 A 1730. - PAGE 19, TABLEAU 'DISPOSITIONS COMPLEMENTAIRES ZONES REGION CENTRE' LIRE : PAS D'ACTIVATION DES LF-R368A/B/C1/C2/E1/E2, LF-R68 ET TRA43A LE 25 SEPTEMBRE DE 1530 A 1730. - PAGE 15, TABLEAU 'DATES ET HEURES D'ACTIVITE' POUR LA ZRT ISV USSEL : LIRE : DU 01 OCTOBRE 2200 AU 02 OCTOBRE 0300 AU LIEU DE 06 OCTOBRE : 2000-2300. - LES AUTRES CRENEAUX SONT SANS CHANGEMENT. ----- CE SUP AIP EST DISPONIBLE SUR WWW.SIA.AVIATION-CIVILE.GOUV.FR

F) SFC

G) UNL

98 / 108

LFFA-R2312/25

Q) LFFF/QRTTT/IV/ BO/ W/000/012/4816N00138E010

A) LFFF

B) 2025 Oct 16 05:45 C) 2026 Oct 14 17:37

E) NOTAM TRIGGER - SUP AIP 176/25. VOLS HORS VUE D'AERONEFS SANS EQUIPAGE A BORD DANS LA REGION SUD DE 'CHARTRES', NECESSITANT LA CREATION D'UNE ZONE REGLEMENTEE TEMPORAIRE ('ZRT DRONE'). ZRT ACTIVABLE PAR NOTAM AVEC UN PREAVIS MINIMUM DE 48 HR CE SUP AIP EST DISPONIBLE SUR WWW.SIA.AVIATION-CIVILE.GOUV.FR

F) SFC

G) 500FT AGL

99 / 108

LFFA-R2863/24

Q) LFFF/QRTCA/IV/ BO/ AW/000/012/4846N00210E004

A) LFPV

B) 2024 Oct 21 21:00 C) 2025 Nov 26 05:00

E) ARRIVEES ET DEPARTS D'HELICOPTERES AUTORISES SUR L'AD DE 'VILLACOUBLAY' - SUP AIP 196/24. OBJET : CREATION D'UNE ZONE REGLEMENTEE TEMPORAIRE ('ZRT VILLACOUBLAY'). CE SUP AIP EST DISPONIBLE SUR WWW.SIA.AVIATION-CIVILE.GOUV.FR

F) SFC

G) 500FT AGL

100 / 108

LFFA-R3573/24

Q) LFFF/QRTTT/IV/ BO/ AW/000/040/4847N00205E001

A) LFPN

B) 2025 Jan 16 08:00 C) 2025 Dec 18 12:00

E) NOTAM TRIGGER - SUP AIP 238/24 : OPERATION DE DEPOLLUTION PYROTECHNIQUE NECESSITANT LA CREATION D'UNE ZONE REGLEMENTEE TEMPORAIRE ('ZRT DEPOLLUTION PYROTECHNIQUE'). ZRT ACTIVABLE PAR NOTAM AVEC UN PREAVIS DE 48HR. CE SUP AIP EST DISPONIBLE SUR WWW.SIA.AVIATION-CIVILE.GOUV.FR

F) SFC

G) 4000FT AMSL

101 / 108

LFFA-W0155/25

Q) LFFF/QWULW/IV/ BO/ W/000/009/4749N00203E005

A) LFFF

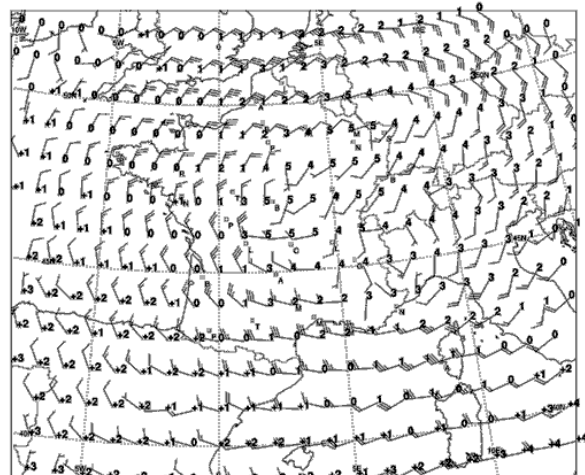
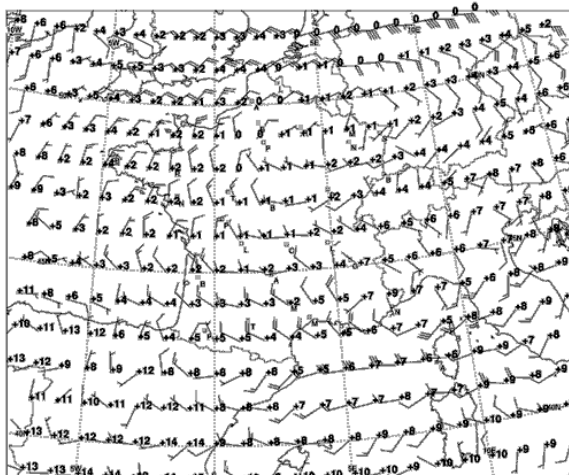


|  |
|--|
| B) 2025 Feb 21 06:47 C) 2026 Apr 15 18:42  |
| D) SR-SS   |
| E) ACTIVITE AEROMODELISME NR 8274 'SANDILLON' MODIFIEE : PSN MODIFIE : 474918N 0020323E (DEPLACEMENT DE 1.2NM AU SUD/SUD-UEST)         |
| F) SFC   |
| G) 500FT AGL   |
| 102 / 108  |
| LFFA-W0540/25  |
| Q) LFFF/QWUXX/IV/ BO/ W/000/014/4736N00201E001   |
| A) LFFF  |
| B) 2025 Apr 18 04:52 C) 2026 Apr 15 18:40  |
| D) SR-SS   |
| E) ACTIVITE AEROMODELISME NR 8700 'LAMOTTE BEUVRON' MODIFIEE : NOUVELLE PSN : 473558N 0020048E (DEPLACEMENT AU SUD-EST DE 1000M).      |
| F) SFC   |
| G) 1400FT AMSL   |
| 103 / 108  |
| LFFA-W0678/25  |
| Q) LFFF/QWBXX/IV/ M/ AW/025/045/4823N00204E005   |
| A) LFOX  |
| B) 2025 Apr 24 09:23 C) 2025 Oct 31 23:55  |
| E) ACTIVITE VOLTIGE NR6215 ETAMPES MONDESIR AD SUSPENDUE.  |
| F) 2500FT AMSL   |
| G) 4500FT AMSL   |
| 104 / 108  |
| LFFA-W0928/25  |
| Q) LFFF/QWGLW/IV/ M/ W/000/020/4749N00208E005  |
| A) LFFF  |
| B) 2025 Jun 01 03:51 C) 2026 May 31 19:42  |
| D) SR-SS   |
| E) ACTIVITE DE TREUILLAGE PARAPENTE A VIENNE EN VAL : RDL : 196/05NM ARP LFOZ PSN : 474858N 0020749E (TREUIL EQUIPE D'UN FEU A ECLATS) |
| F) SFC   |
| G) 2000FT AMSL   |
| 105 / 108  |
| LFFA-W1973/25  |
| Q) LFFF/QWULW/IV/ BO/ AW/000/009/4807N00156E008  |
| A) LFOJ  |
| B) 2025 Aug 29 20:00 C) 2025 Oct 25 05:00  |
| D) 2000-0400   |
| E) ACTIVITE DE SURVEILLANCE LIGNE SNCF PAR DRONE DE NUIT AU NORD D'ORLEANS CENTREE SUR PSN 480701N 0015550E DANS UN RAYON DE 7.8NM.    |
| F) SFC   |
| G) 400FT AGL   |
| 106 / 108  |
| LFFA-W2017/25  |

|   |
|---|
| Q) LFFF/QWGLW/IV/ M/ AW/000/020/4825N00200E005  |
| A) LFOX   |
| B) 2025 Sep 06 07:00 C) 2025 Oct 05 18:00   |
| D) SAT SUN 0700-1800  |
| E) ACTIVITE DE TREUILLAGE PARAPENTES A MEROBERT : - RDL 307/3.45NM LFOX ARP - PSN : 482454N 0020018E TREUIL<br>EQUIPE D'UN GYROPHARE ACTIVITE REELLE CONNUE DE : - SEINE INFO 134.300MHZ - PARIS INFO 126.100MHZ.   |
| F) SFC  |
| G) 2000FT AMSL  |
| 107 / 108   |
| LFFA-W2607/24   |
| Q) LFFF/QWBXX/IV/ M/ AW/012/040/4830N00220E005  |
| A) LFFQ   |
| B) 2024 Oct 22 14:32 C) 2025 Oct 22 16:48   |
| E) ACTIVITE VOLTIGE NR 6216 'LA FERTE ALAIS AERODROME' : CARTE VAC LFFQ AD 2 LFFQ TXT 01 'ACTIVITES DIVERSES',<br>LIRE : 'ACTIVITE RESERVEE AUX PILOTES AUTORISES PAR LA DSAC NORD ET SELON PROTOCOLE.' AU LIEU DE : 'ACTIVITE<br>RESERVEE AUX PILOTES AUTORISES PAR L'EXPLOITANT D'AERODROME.' |
| F) 1200FT AMSL  |
| G) 4000FT AMSL  |
| 108 / 108   |

BASED ON 00 UTC DATA ON 25 SEP 2025

BASED ON 00 UTC DATA ON 25 SEP 2025




DATA FROM METEO-FRANCE

WIND (kt) / TEMP (C)

TEMPERATURE NEGATIVE UNLESS PREFIXED BY +  
FL020 (950hpa)

VALID 18 UTC ON 25 SEP 2025

BASED ON 12 UTC DATA ON 25 SEP 2025



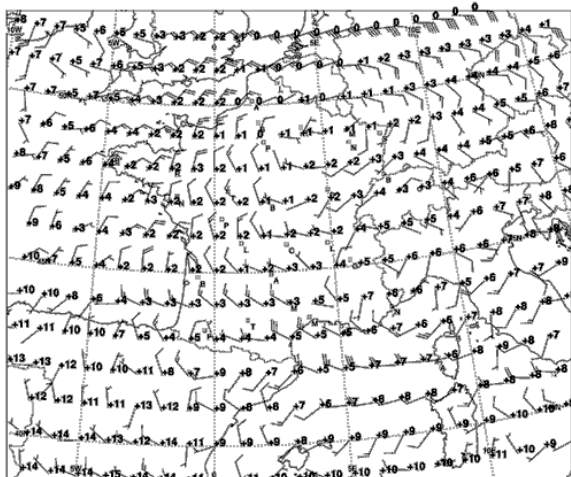
DATA FROM METEO-FRANCE

WIND (kt) / TEMP (C)

TEMPERATURE NEGATIVE UNLESS PREFIXED BY +  
FL050 (550hpa)

VALID 18 UTC ON 25 SEP 2025

BASED ON 12 UTC DATA ON 25 SEP 2025




DATA FROM METEO-FRANCE

WIND (kt) / TEMP (C)

TEMPERATURE NEGATIVE UNLESS PREFIXED BY +  
FL100 (700hpa)

VALID 18 UTC ON 25 SEP 2025

BASED ON 12 UTC DATA ON 25 SEP 2025



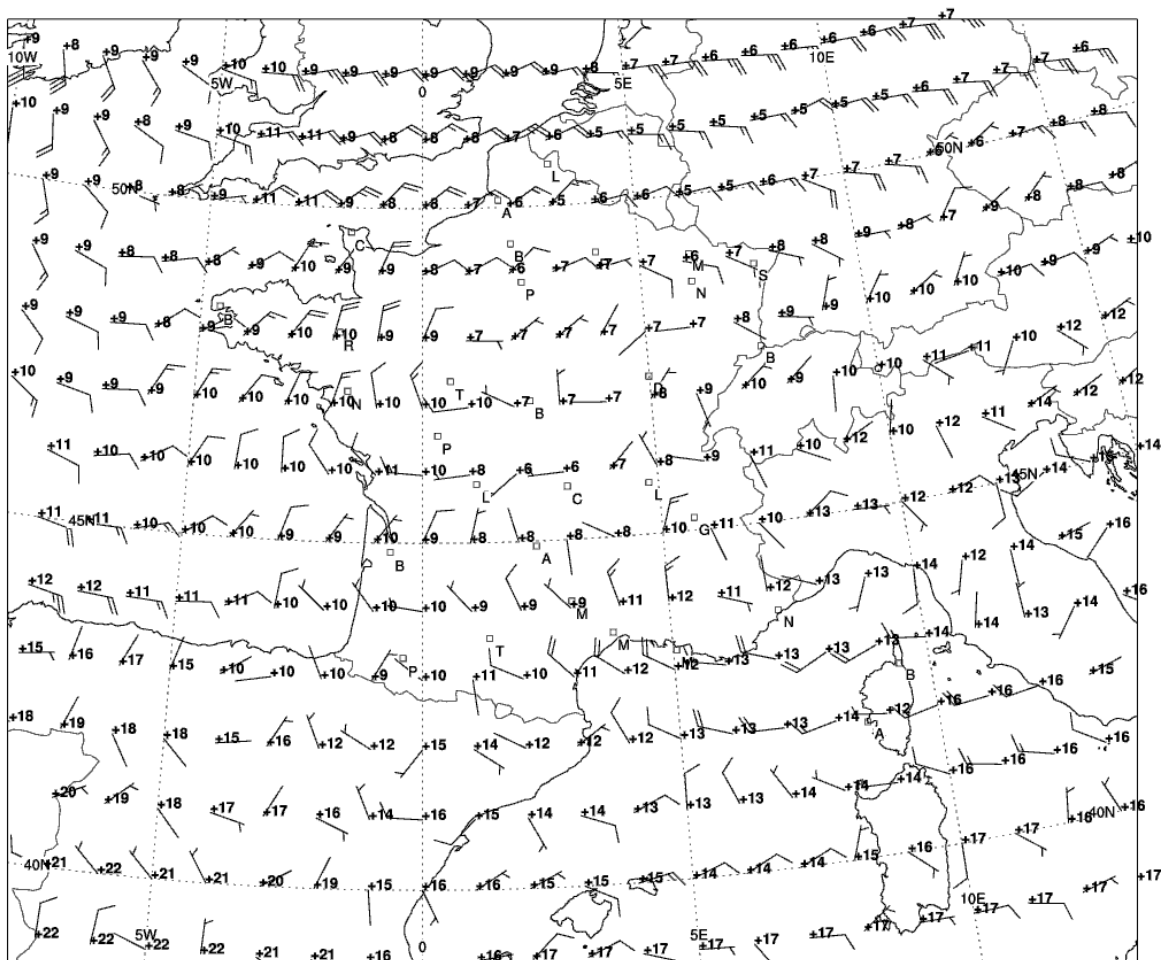
DATA FROM METEO-FRANCE

WIND (kt) / TEMP (C)

TEMPERATURE NEGATIVE UNLESS PREFIXED BY +  
FL020 (950hpa)

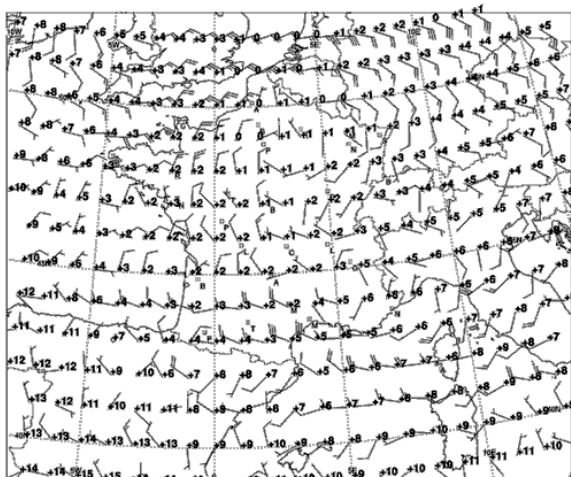
VALID 21 UTC ON 25 SEP 2025

BASED ON 12 UTC DATA ON 25 SEP 2025




DATA FROM METEO-FRANCE  
WIND (kt) / TEMP (C)  
TEMPERATURE NEGATIVE UNLESS PREFIXED BY +  
FL050 (550hpa)  
VALID 21 UTC ON 25 SEP 2025

BASED ON 12 UTC DATA ON 25 SEP 2025



DATA FROM METEO-FRANCE  
WIND (kt) / TEMP (C)  
TEMPERATURE NEGATIVE UNLESS PREFIXED BY +  
FL100 (700hpa)  
VALID 21 UTC ON 25 SEP 2025

BASED ON 12 UTC DATA ON 25 SEP 2025



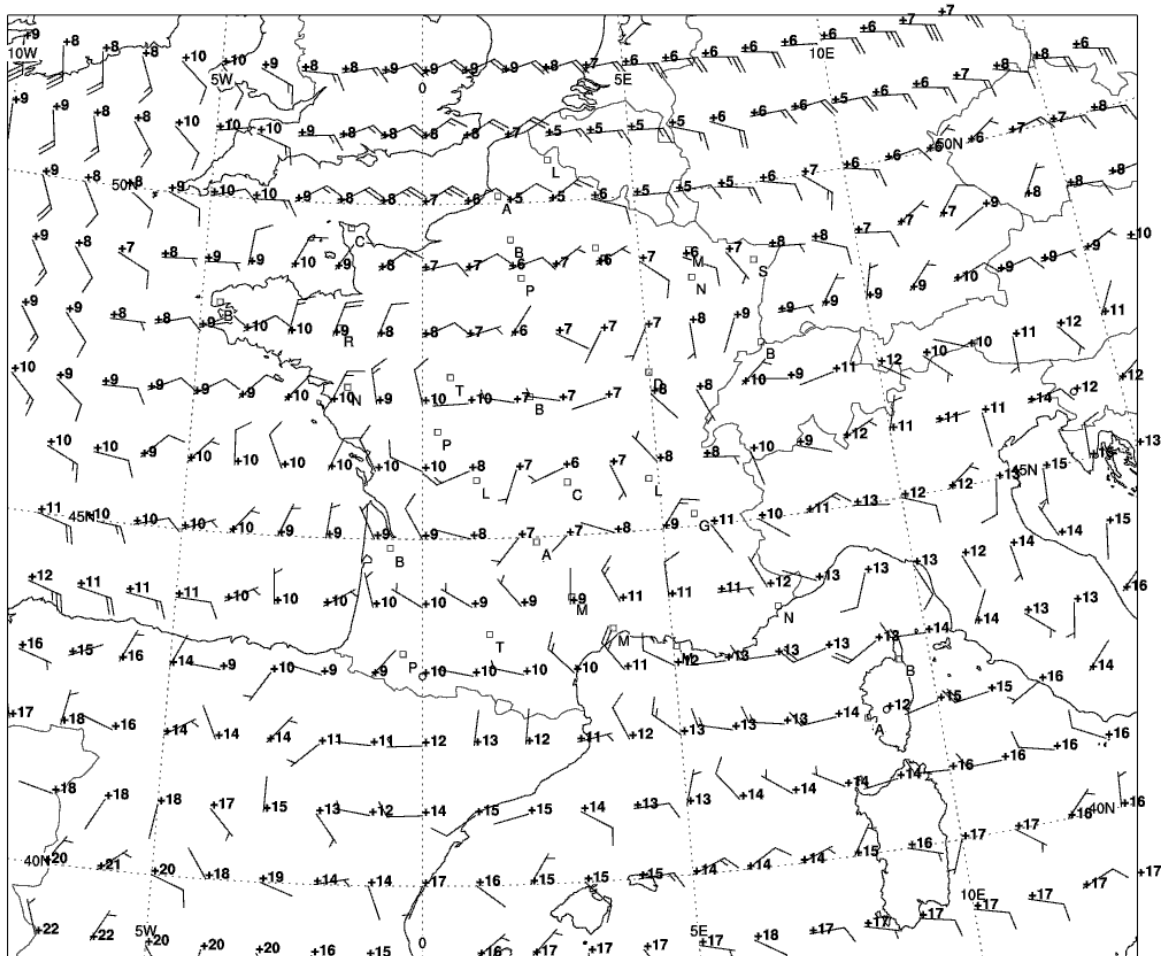
DATA FROM METEO-FRANCE

WIND (kt) / TEMP (C)

TEMPERATURE NEGATIVE UNLESS PREFIXED BY +  
FL020 (950hpa)

VALID 00 UTC ON 26 SEP 2025

BASED ON 12 UTC DATA ON 25 SEP 2025




DATA FROM METEO-FRANCE

WIND (kt) / TEMP (C)

TEMPERATURE NEGATIVE UNLESS PREFIXED BY +  
FL050 (550hpa)

VALID 00 UTC ON 26 SEP 2025

BASED ON 12 UTC DATA ON 25 SEP 2025



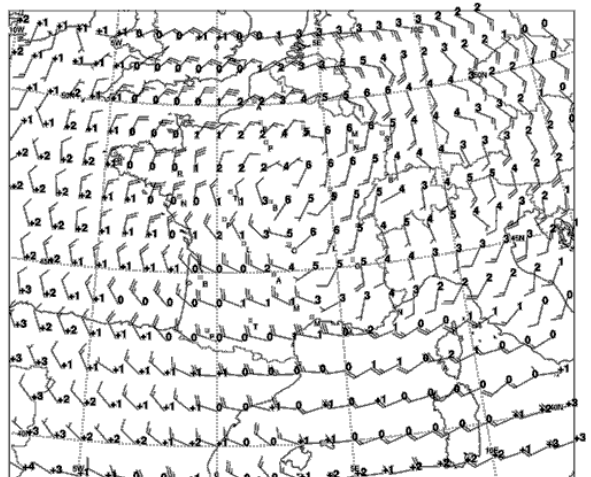
DATA FROM METEO-FRANCE

WIND (kt) / TEMP (C)

TEMPERATURE NEGATIVE UNLESS PREFIXED BY +  
FL100 (700hpa)

VALID 00 UTC ON 26 SEP 2025

BASED ON 12 UTC DATA ON 25 SEP 2025



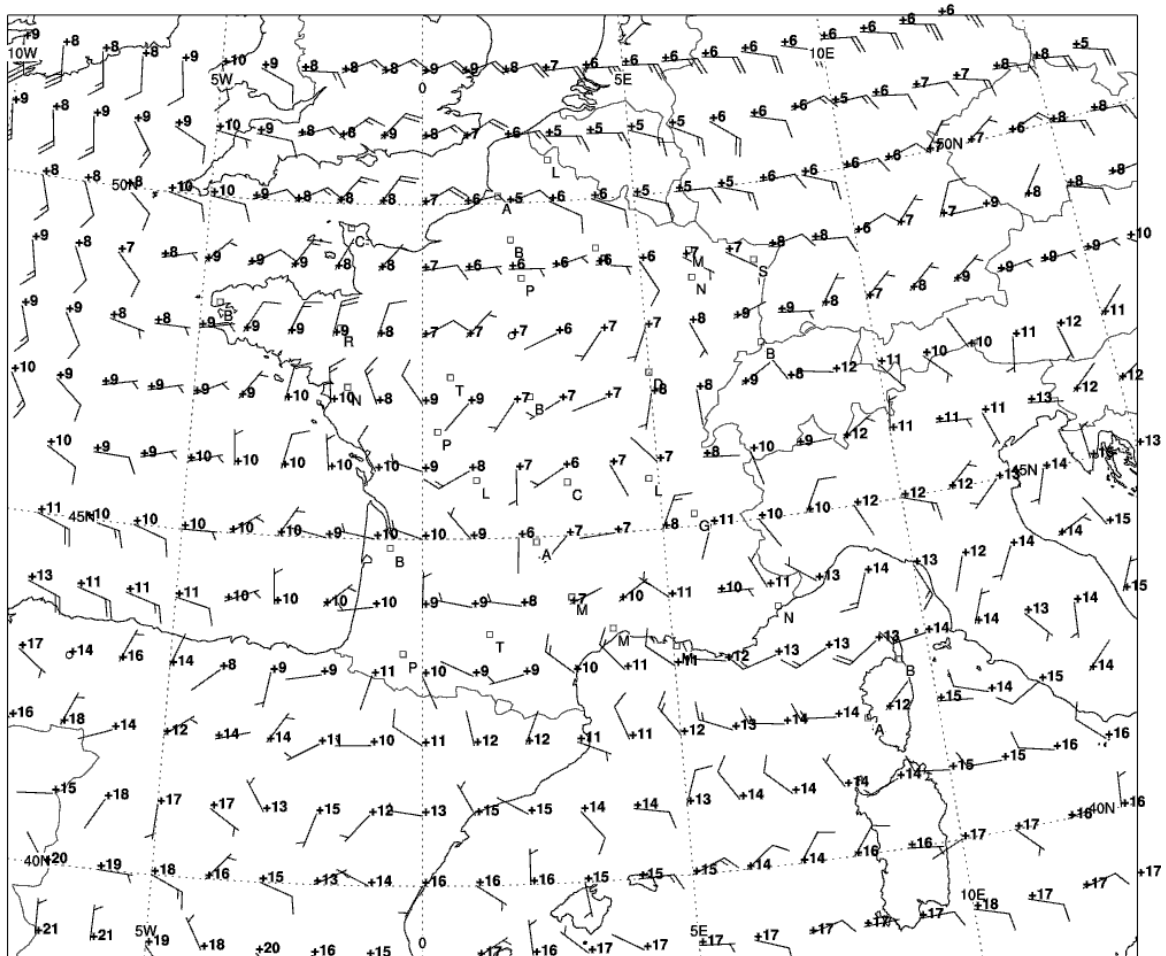
DATA FROM METEO-FRANCE

WIND (kt) / TEMP (C)

TEMPERATURE NEGATIVE UNLESS PREFIXED BY +  
FL020 (950hpa)


VALID 03 UTC ON 26 SEP 2025

BASED ON 12 UTC DATA ON 25 SEP 2025



DATA FROM METEO-FRANCE  
WIND (kt) / TEMP (C)  
TEMPERATURE NEGATIVE UNLESS PREFIXED BY +  
FL050 (550hpa)  
VALID 03 UTC ON 26 SEP 2025

BASED ON 12 UTC DATA ON 25 SEP 2025



DATA FROM METEO-FRANCE  
WIND (kt) / TEMP (C)  
TEMPERATURE NEGATIVE UNLESS PREFIXED BY +  
FL100 (700hpa)  
VALID 03 UTC ON 26 SEP 2025

BASED ON 12 UTC DATA ON 25 SEP 2025

