

PARIWISATA KARANGANYAR

Pesona Bumi Intanpari dengan keindahan alamnya yang berpadu dengan riuhnya perkotaan

Wisata

POTENSI PARIWISATA KARANGANYAR

Kabupaten Karanganyar 1. Letak Geografis dan Demografis Kabupaten Karanganyar merupakan salah satu wilayah di Provinsi Jawa Tengah. Dilihat dari letak geografis berdasarkan garis lintang dan garis bujur, Kabupaten Karanganyar terletak antara 110° 40' - 110° 70' Bujur Timur dan 7° 28' - 7° 46' Lintang Selatan dengan ketinggian rata - rata 511 meter di atas permukaan air laut dan beriklim tropis dengan temperature 22° - 31°. Batas - batas Kabupaten Karanganyar sebagai berikut : a. Sebelah Utara : Kabupaten Sragen b. Sebelah Selatan : Kabupaten Sukoharjo dan Kabupaten Wonogiri c. Sebelah Timur : Provinsi Jawa Timur d. Sebelah Barat : Kota Kodya Surakarta dan Kabupaten Boyolali (Bappeda Kab.Karanganyar : 2015) Kabupaten Karanganyar memiliki luas wilayah 77.378,6374 Ha, yang terdiri dari tanah sawah 22.831,3417 Ha dan tanah kering 54.547,2957 Ha. **Selengkapnay**



PELUANG INVESTASI

Sektor pariwisata merupakan bagian penting yang menentukan perekonomian di Karanganyar. Baik secara langsung maupun tak langsung, geliat sektor pariwisata mempengaruhi naik turunnya sektor lain terutama subsektor jasa antara lain jasa penginapan. Jumlah hotel/ penginapan/ akomodasi lainnya di Kabupaten Karanganyar tahun 2017 sebagai berikut:

- Rumah Makan atau restoran sebanyak 239 unit
- Hotel sebanyak 98 unit (bintang 5 sebanyak 1 unit, bintang 4 sebanyak 1 unit, bintang 3 sebanyak 3 unit, bintang 1 sebanyak 1 unit, hotel melati sebanyak 92 unit)
- Pondok wisata sebanyak 39 unit
- Biro perjalanan sebanyak 24 unit

Selengkapnya

Kategori

Wisata Alam

Wisata Budaya

Wisata Kuliner

Wisata Religi

10 Wisata Terpopuler

Puncak Lawu

Sakura Hilss

Candi Sukuh

Candi Cetho

Masjid Agung

Bale Branti Kemuning

Ndoro Dongker

Sate Landak

Sendang Bejen

Jumog



KATEGORI



Wisata
Budaya



Wisata
Kuliner



Wisata
Religi

Kategori

Wisata Alam

Wisata Budaya

Wisata Kuliner

Wisata Religi

10 Wisata Terpopuler

Puncak Lawu

Sakura Hilss

Candi Sukuh

Candi Cetho

Masjid Agung

Bale Branti Kemuning

Ndoro Dongker

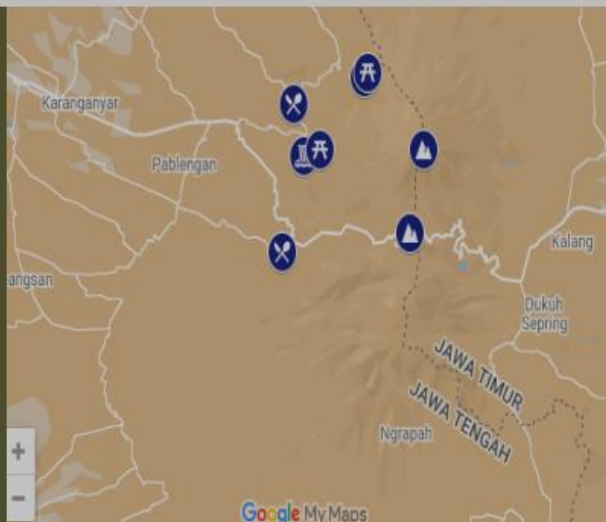
Sate Landak

Sendang Bejen

Jumog

PETA SEBARAN OBYEK WISATA

Kec. Karanganyar, Kabupaten
Karanganyar, Jawa Tengah. Kode Pos
57711.



PROFIL

THIS IS ME

I am myself because
I am only one



ALFIDA HARI RUSDI

Asal kota sragen, Jawa Tengah
Mahasiswa Universitas PGRI Yogyakarta
Hobby Menggambar



BUKU TAMU

BUKU TAMU

Nama*

Asal*

Pesan dan Kesan*

Penilaian Blog*

- ☐ Sangat Bagus
- ☐ Bagus
- ☐ Kurang Bagus

Kirim

WISATA ALAM

SAKURA HILLS

Tawangmangu, Jawa Tengah memiliki sejumlah tempat wisata alam yang sayang untuk dilewatkan oleh para wisatawan, salah satunya adalah Sakura Hills. Sakura Hills Tawangmangu merupakan tempat wisata yang menawarkan panorama alam Gunung Lawu dengan nuansa tradisional Jepang. Lokasi Sakura Hills Tawangmangu ada di Jalan Raya Matesih-Tawangmangu Nomor 16, Gondosuli Kidul, Tawangmangu, Karanganyar, Jawa Tengah. Bagi yang berminat berkunjung bisa datang dari mulai pukul 08.00 WIB sampai 16.00 WIB setiap harinya. **Selengkapnya**



PUNCAK LAWU

Puncak Lawu adalah obyek wisata khusus yang banyak dikenali oleh wisatawan baik wisatawan domestik maupun turis mancanegara. Wisata Lawu Top dapat dicapai dari gerbang masuk yang berada di desa Cemoro Sewu, kecamatan Plaosan, sedangkan lokasi gerbang masuk tinggal di jalur jalan provinsi yang menghubungkan Magetan-Solo melalui Tawangmangu, sehingga obyek wisata dapat mencapai puncak Gunung Lawu dari Magetan dan Karanganyar dengan mudah. **Selengkapnya**



Kategori

[Wisata Alam](#)[Wisata Budaya](#)[Wisata Kuliner](#)[Wisata Religi](#)

10 Wisata Terpopuler

[Puncak Lawu](#)[Sakura Hills](#)[Candi Sukuh](#)[Candi Cetho](#)[Masjid Agung](#)[Bale Branti Kemuning](#)[Ndoro Dongker](#)[Sate Landak](#)[Sendang Bejen](#)[Jumog](#)

WISATA BUDAYA


Candi Cetho

candi yang bercorak Hindu ini telah dibangun pada masa kerajaan Majapahit. Dalam kisahnya disebutkan bahwa situs sejarah ini sudah ada sejak masa pemerintahan Raja Brawijaya V. Ketika pertama kali ditemukan candi hanya berupa reruntuhan batu, yang berbentuk punden. **Selengkapnya**



Candi Sukuh

Meskipun Candi Sukuh ini sudah dikenal oleh masyarakat luas, namun nyatanya masih banyak orang yang belum tahu tentang lokasi candi tersebut. Untuk lebih tepatnya, Candi Sukuh ini berada di Desa Berjo, Kecamatan Ngargoyoso, Kabupaten Karanganyar, Jawa Tengah. Candi ini termasuk ke dalam Kompleks candi Hindu di Karanganyar. Lokasi tersebut dapat dengan mudah ditemukan oleh para wisatawan yang ingin menikmati berwisata ke tempat ini. **Selengkapnya**



Kategori

Wisata Alam

Wisata Budaya

Wisata Kuliner

Wisata Religi

10 Wisata Terpopuler

Puncak Lawu

Sakura Hilss

Candi Sukuh

Candi Cetho

Masjid Agung

Bale Branti Kemuning

Ndoro Dongker

Sate Landak

Sendang Bejen

Jumog

WISATA KULINER

Sate Landak

Singgah menikmati paronama alam di Tawangmangu Kabupaten Karanganyar, belum lengkap rasanya apabila belum mencicipi beberapa kuliner khas di wilayah tersebut. Satu di antaranya yang wajib Anda coba adalah sate landak. Bertempat di Km 2 Jalan Raya Tawangmangu-Matesih Desa Nglebak Kecamatan Tawangmangu, Rumah Makan (RM) Gunung Mas sejak 1998 ini telah menjajakan sate landak dan dapat dikatakan sebagai legendaris. **Selengkapnya**



Kategori

Wisata Alam

Wisata Budaya

Wisata Kuliner

Wisata Religi

10 Wisata Terpopuler

Puncak Lawu

Sakura Hilss

Candi Sukuh

Candi Cetho

Masjid Agung

Bale Branti Kemuning

Ndoro Dongker

Sate Landak

Sendang Bejen

Jumog

Bale Branti Kemuning

Di antara banyaknya rumah makan di sekitar perkebunan ini, Bale Branti menjadi salah satu spot favorit pengunjung. Selain menyediakan menu yang memanjakan lidah, rumah makan milik Badan Usaha Milik Desa (Bumdes) yang berada di Jalan Kaliondo No 1, Desa Kemuning, Kecamatan Ngargoyoso, Kabupaten Karanganyar, Jawa Tengah ini juga menawarkan pemandangan cantik, lo. Puas berfoto, kamu bisa menikmati beragam teh seperti teh hitam, teh hijau, hingga teh putih yang langka. **Selengkapnya**



WISATA RELIGI

Masjid Agung Madaniyah

Masjid Agung Madaniyah ikon Kabupaten Karanganyar, Jawa Tengah sekilas mirip dengan Masjid Nabawi yang berada di Kota Madinah, Arab Saudi saat ini mulai ramai menjadi jujugan warga, tidak hanya warga Bumi Intanpari (Karanganyar) tapi juga kebanggan warga luar daerah.**Selengkapnya**



Astana Mangadeg

Astana Mangadeg berada pada ketinggian 750 meter di atas permukaan laut. Terletak di Desa Karang Bangun Kecamatan Matesih. Di lokasi ini, Kanjeng Gusti Pangeran Adipati Arya Mangkunegara I alias Pangeran Sambernyawa alias Raden Mas Said dimakamkan. Bangunan Astana Mangadeg saat ini terdiri dari tiga kompleks bangunan, yaitu kompleks makam Mangkunegaran I beserta keturunannya, Komlek makam keturunan Mangkunegaran II dan III, dan kompleks makam dari beberapa keturunan yang lain.**Selengkapnya**



Kategori

Wisata Alam

Wisata Budaya

Wisata Kuliner

Wisata Religi

10 Wisata Terpopuler

Puncak Lawu

Sakura Hilss

Candi Sukuh

Candi Cetho

Masjid Agung

Bale Branti Kemuning

Ndoro Dongker

Sate Landak

Sendang Bejen

Jumog

PARIWISATA KARANGANYAR

Pesona Bumi Intanpari dengan keindahan alamnya yang berpadu dengan riuhnya perkotaan

Wisata



Puncak Lawu



Sakura Hills



Candi Cetho



Jumog



Bale Baranti
Kemuning



Candi Suku



Masjid Agung
Madaniyah



Ndoro Dongker



Sate Landak



Sendang Bejen

Kategori

Wisata Alam

Wisata Budaya

Wisata Kuliner

Wisata Religi

10 Wisata Terpopuler

Puncak Lawu

Sakura Hills

Candi Suku

Candi Cetho

Masjid Agung

Bale Branti Kemuning

Ndoro Dongker

Sate Landak

Sendang Bejen

Jumog

SAKURA HILLS

Deskripsi

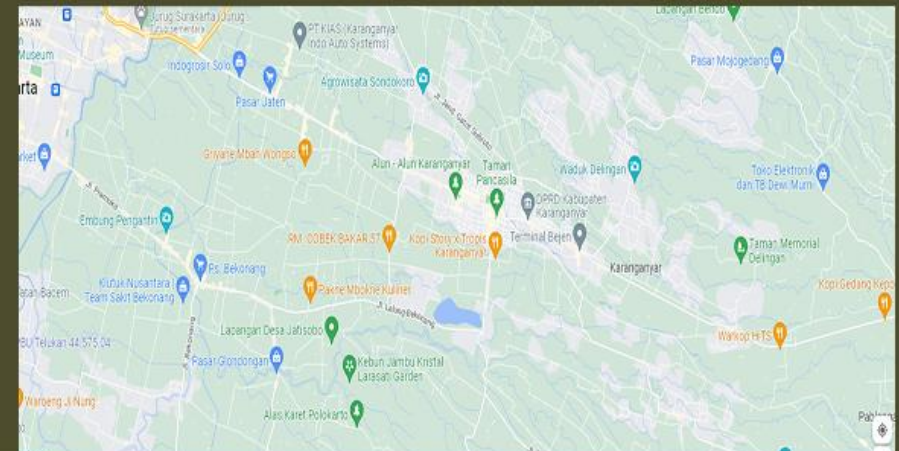
Tawangmangu, Jawa Tengah memiliki sejumlah tempat wisata alam yang sayang untuk dilewatkan oleh para wisatawan, salah satunya adalah Sakura Hills. Sakura Hills Tawangmangu merupakan tempat wisata yang menawarkan panorama alam Gunung Lawu dengan nuansa tradisional Jepang. Lokasi Sakura Hills Tawangmangu ada di Jalan Raya Matesih-Tawangmangu Nomor 16, Gondosuli Kidul, Tawangmangu, Karanganyar, Jawa Tengah. Bagi yang berminat berkunjung bisa datang dari mulai pukul 08.00 WIB sampai 16.00 WIB setiap harinya. Sebagai lokasi wisata dengan nuansa Jepang yang kental, Sakura Hills menyediakan banyak spot foto yang menarik dan pengalaman liburan yang unik. "Ada Japanese Park, Water Onsen Park, Sakura Park, Supercamp, Forest Canopy Tour, Café and Resto di tempat ini yang bisa dikunjungi wisatawan.



Peta Lokasi

Karanganyar

Jl. Raya Matesih-Tawangmangu No.16, Gondosuli Kidul, Tawangmangu, Kec. Tawangmangu, Kabupaten Karanganyar, Jawa Tengah 57792



PUNCAK LAWU

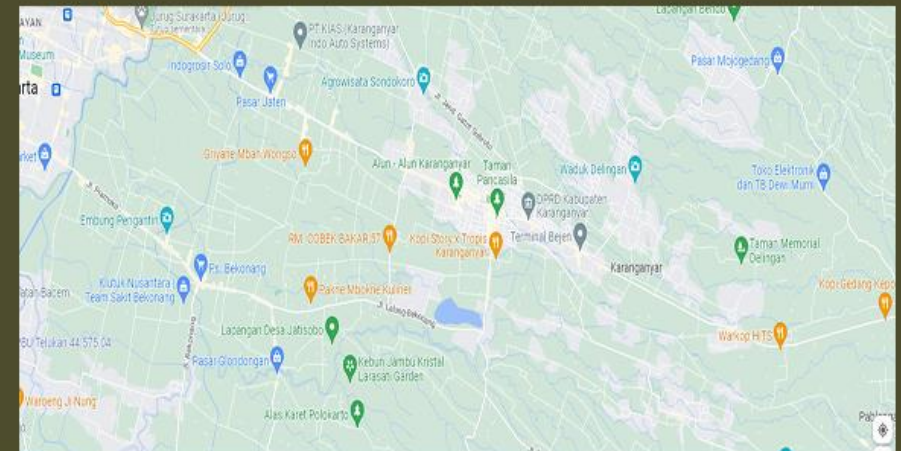


Deskripsi

Keindahan panorama yang ada di Puncak Lawu memang bertindak sebagai magnet bagi anda yang menyukai kegiatan menantang seperti mendaki atau berkemah. Dengan mengajak serta keluarga atau teman-teman dalam jumlah yang banyak maka anda dijamin akan mendapatkan pengalaman yang tidak akan terlupakan. Di tengah hijaunya alam Puncak Lawu, anda bisa mengadakan api unggun sambil berbincang-bincang seru dengan teman-teman anda. Saat malam hari anda juga bisa melihat indahnya bintang-bintang yang ada di langit karena di pastinya area ini jauh dari polusi cahaya. Jika anda ingin pemandangan indah di pagi hari, anda bisa bangun atau mendaki saat menjelang subuh karena dari Puncak Lawu anda bisa melihat betapa eloknya pemandangan dari matahari terbit yang bisa membuat anda berdecak kagum. Jadi tunggu apalagi, isi liburan seru anda dengan datang ke Puncak Gunung Lawu.

Peta Lokasi

Gn.Lawu
Area Hutan, Gondosuli, Kec. Tawangmangu, Kabupaten Karanganyar, Jawa Tengah,
Indonesia



CANDI CETHO

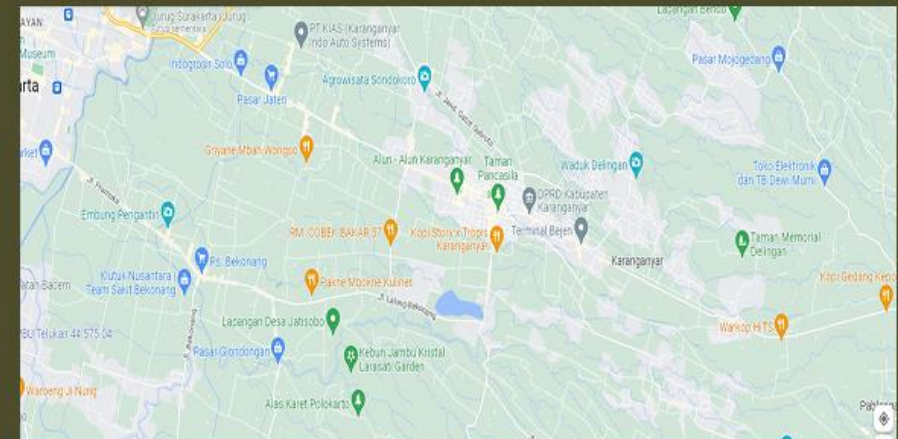


Deskripsi

Candi bercorak Hindu ini telah dibangun pada masa kerajaan Majapahit. Dalam kisahnya disebutkan bahwa situs sejarah ini sudah ada sejak masa pemerintahan Raja Brawijaya V. Ketika pertama kali ditemukan candi hanya berupa reruntuhan batu, yang berbentuk punden. Tingkatan punden tersebut terdiri dari 14 teras dan bentuknya memanjang. Kompleks bangunan ini membentang dari dataran paling rendah, menuju ke dataran paling tinggi di sisi Timur. Pemerintah setempat sudah memugar candi dan yang baru selesai dipugar baru 9 teras. Struktur candi dengan punden berundak memberikan dugaan kuat, bahwa Candi Cetho memiliki perpaduan antara unsur Hinduisme dan kultur asli Nusantara.

Peta Lokasi

Candi Cetho
Candi Cetho, RT.01/RW.03, Cetho, Gumeng, Kabupaten Karanganyar, Jawa Tengah, Indonesia



CANDI SUKUH

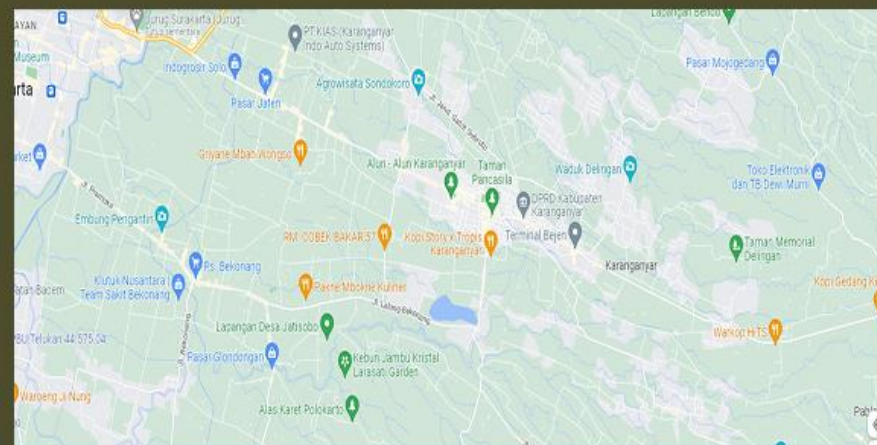


Deskripsi

Candi Suku ini sudah dikenal oleh masyarakat luas, namun nyatanya masih banyak orang yang belum tahu tentang lokasi candi tersebut. Untuk lebih tepatnya, Candi Suku ini berada di Desa Berjo, Kecamatan Ngargoyoso, Kabupaten Karanganyar, Jawa Tengah. Candi ini termasuk ke dalam Kompleks candi Hindu di Karanganyar. Lokasi tersebut dapat dengan mudah ditemukan oleh para wisatawan yang ingin menikmati berwisata ke tempat ini. Candi Suku berlokasi di lereng kaki Gunung Lawu dengan ketinggian kurang lebih 1.186 meter. Dengan lokasi tersebut menjadikan daerah dari Candi Suku ini sangat sejuk sehingga diminati oleh banyak orang. Kalian yang ingin mengunjungi lokasi tersebut maka harus menempuh jarak 20 kilometer dari kota Karanganyar dan 36 kilometer dari Surakarta.

Peta Lokasi

Candi Suku
Candi Suku, Tambak, Berjo, Kabupaten Karanganyar, Jawa Tengah, Indonesia



SATE LANDAK

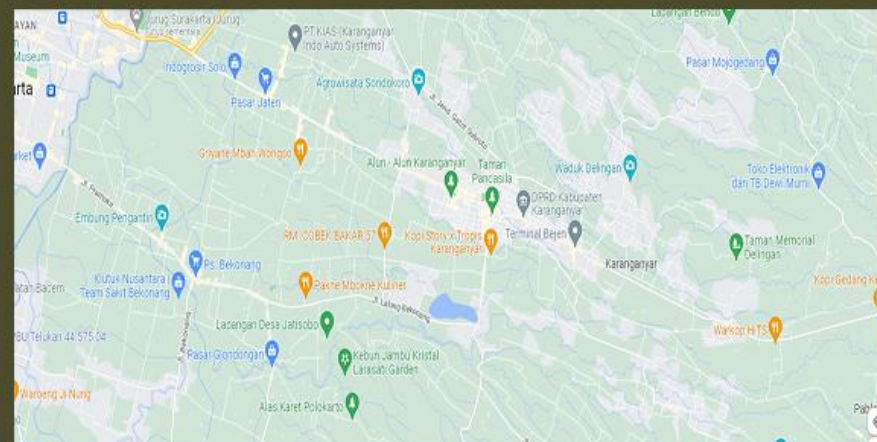


Deskripsi

Bahkan, pemilik RM Gunung Mas, Sukatno (76) pernah mendapatkan piagam penghargaan MURI sebagai pemrakarsa dan pemilik rumah makan khusus daging landak pertama di Indonesia pada 2006 silam. Selain sate landak, rumah makan ini juga menyediakan kuliner lain dari pada yang lainnya seperti sate biawak dan tupai. Cukup merogoh kocek Rp 30 ribu, pengunjung sudah dapat merasakan sensasi menyantap sate landak. Di rumah makan ini, landak, tupai, dan biawak diolah dalam pelbagai menu masakan. Mulai dari sate, tongseng, hingga rica-rica. Harganya berkisar Rp 30 ribu hingga Rp 40 ribu per porsi. Singgah menikmati panorama alam di Tawangmangu Kabupaten Karanganyar, belum lengkap rasanya apabila belum mencicipi beberapa kuliner khas di wilayah tersebut. Satu di antaranya yang wajib Anda coba adalah sate landak.

Peta Lokasi

RM Sate Landak Gunung Mas
RM Sate Landak Gunung Mas, Jalan Raya Matesih-Tawangmangu, Boma, Nglebak,
Kabupaten Karanganyar, Jawa Tengah, Indonesia



BALE BRANTI KEMUNING

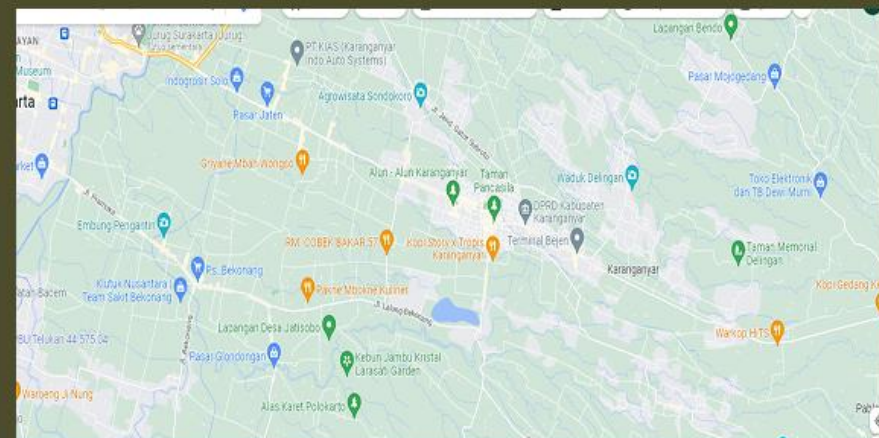


Deskripsi

Berkunjung ke perkebunan teh di lereng Gunung Lawu nggak lengkap rasanya tanpa berkunjung ke Bale Branti. Di antara banyaknya rumah makan di sekitar perkebunan ini, Bale Branti menjadi salah satu spot favorit pengunjung. Selain menyediakan menu yang memanjakan lidah, rumah makan milik Badan Usaha Milik Desa (Bumdes) yang berada di Jalan Kaliendo No 1, Desa Kemuning, Kecamatan Ngargoyoso, Kabupaten Karanganyar, Jawa Tengah ini juga menawarkan pemandangan cantik, lo. Puas berfoto, kamu bisa menikmati beragam teh seperti teh hitam, teh hijau, hingga teh putih yang langka. Untuk satu teko, harganya berkisar antara Rp 30 ribu hingga Rp 125 ribu. Selain teh, kamu juga bisa memesan aneka makanan yang harganya sekitar Rp 15 ribu sampai Rp 40 ribu. Sejumlah makanan yang bisa kamu pesan di antaranya Sego Tani Rukun, Sego Kumbokarnan, dan Sego Rewangan

Peta Lokasi

Bale Branti
Bale Branti, Jalan Karangpandan-Ngargoyoso, Gadungan, Girimulyo, Kabupaten Karanganyar, Jawa Tengah, Indonesia



ASTANA MANGADEG



Deskripsi

Astana Mangadeg berada pada ketinggian 750 meter di atas permukaan laut. Terletak di Desa Karang Bangun Kecamatan Matesih. Di lokasi ini, Kanjeng Gusti Pangeran Adipati Arya Mangkunegara I alias Pangeran Sambernyawa alias Raden Mas Said dimakamkan.

Bangunan Astana Mangadeg saat ini terdiri dari tiga kompleks bangunan, yaitu kompleks makam Mangkunegaran I beserta keturunannya, Komlek makam keturunan Mangkunegaran II dan III, dan kompleks makam dari beberapa keturunan yang lain. Astana Mangadeg berada pada ketinggian 750 meter di atas permukaan laut. Sebelum masuk ke kompleks pemakaman, pengunjung harus mendaftarkan diri di kantor pengelola di pintu pertama yang berada di atas area parkir..

Peta Lokasi

Astana Mangadeg
Astana Mangadeg, Babadan, Girilayu, Kabupaten Karanganyar, Jawa Tengah,
Indonesia

