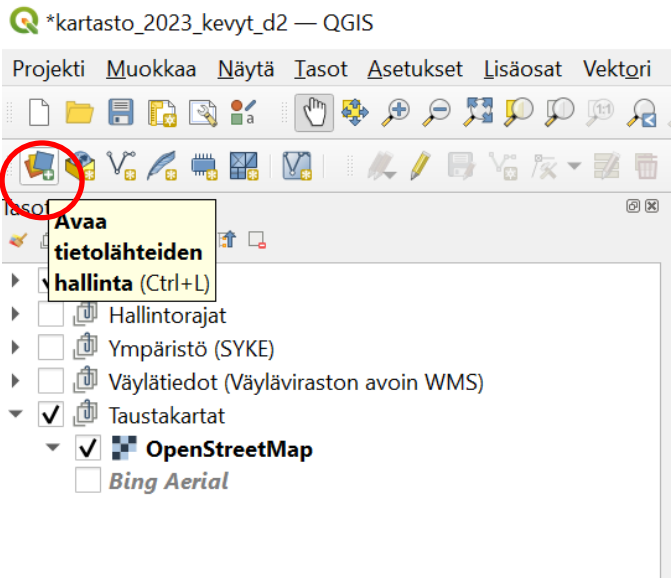




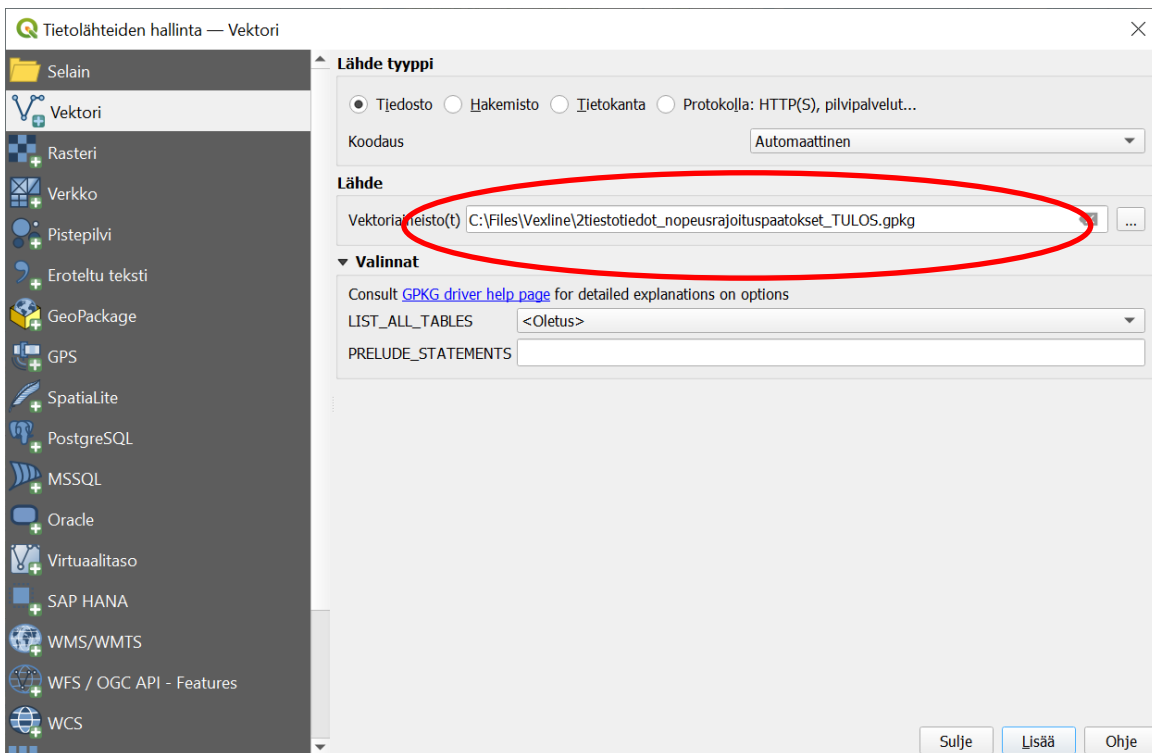
15.12.2023

## Väylävirasto Trafikledsverket

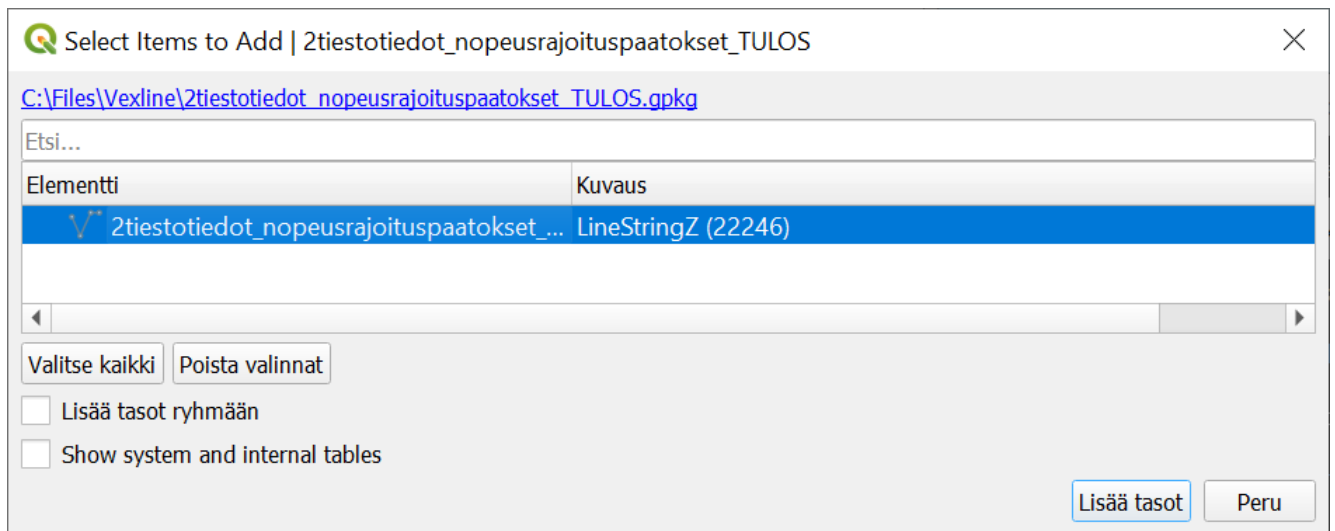
### Vexline, GeoPackagen vienti QGIS-ohjelmaan



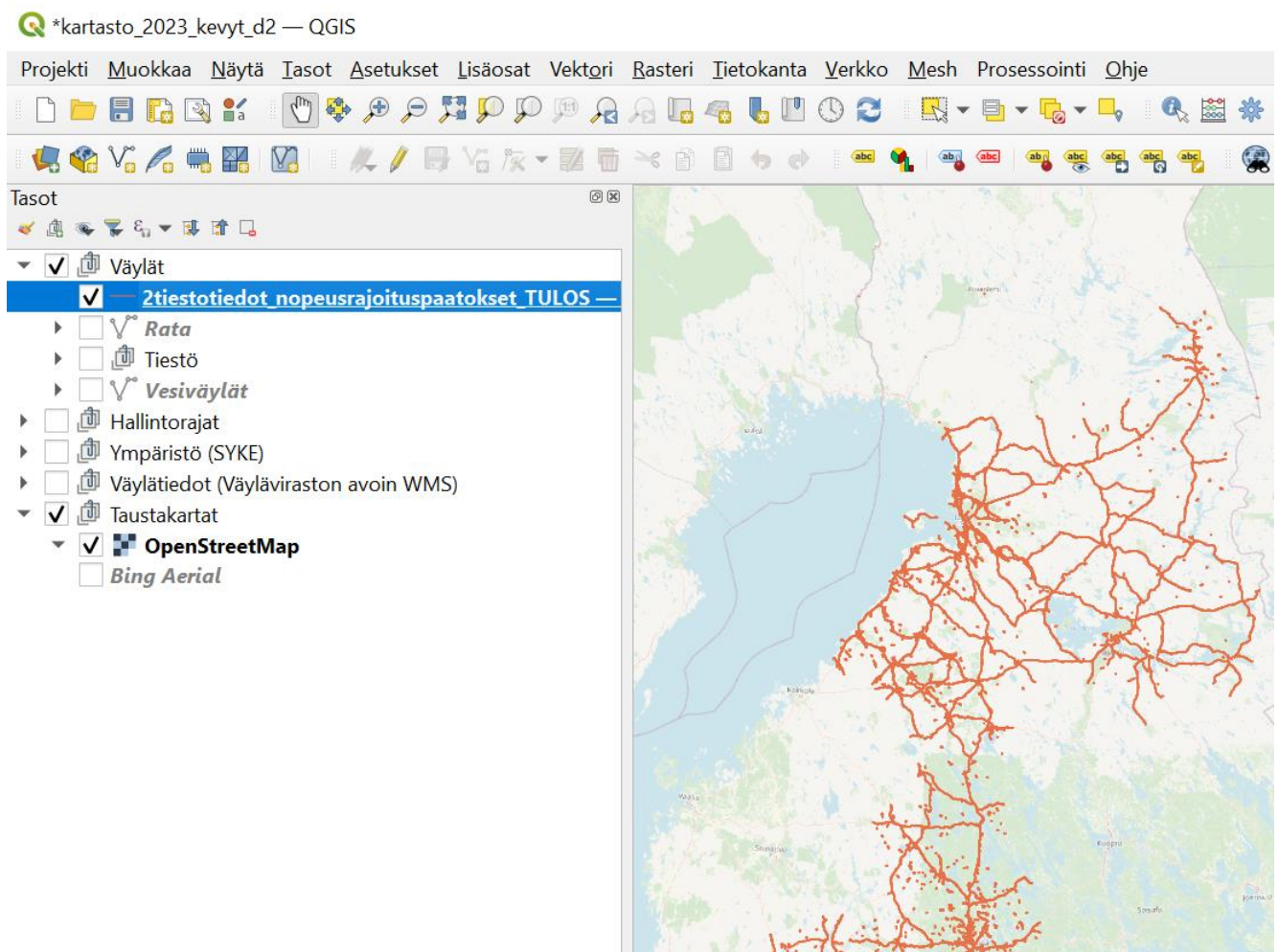
Klikkaa *Avaa tietolähteiden hallinta*



Valitse ladattu tiedosto ja klikkaa *Lisää*



Valitse taso ja klikkaa *Lisää tasot*



Taso näkyy listauksessa sekä kartalla.