

Ivo Sousa

III COLÓQUIO de
ESTATÍSTICA
REGIONAL

17
MAI.

auditório - casa da luz

Censos 2021

Funchal - Madeira - 2023

CENSOS 2021

Os principais resultados dos Censos 2021 na RA Açores

A Região Autónoma dos Açores

*“Os **Açores** ou Região Autónoma dos Açores é uma região e **arquipélago** situada no **Oceano Atlântico**, tendo 236 413 habitantes (censo de 2021), sendo a sétima região mais populosa do país, com uma densidade populacional de 101,8 hab./km², sendo a quarta maior área urbana do país, e uma área total de 2 322 km², sendo a sexta região mais extensa do país.”*

[Wikipédia, maio de 2023]

A Região Autónoma dos Açores

9 ilhas

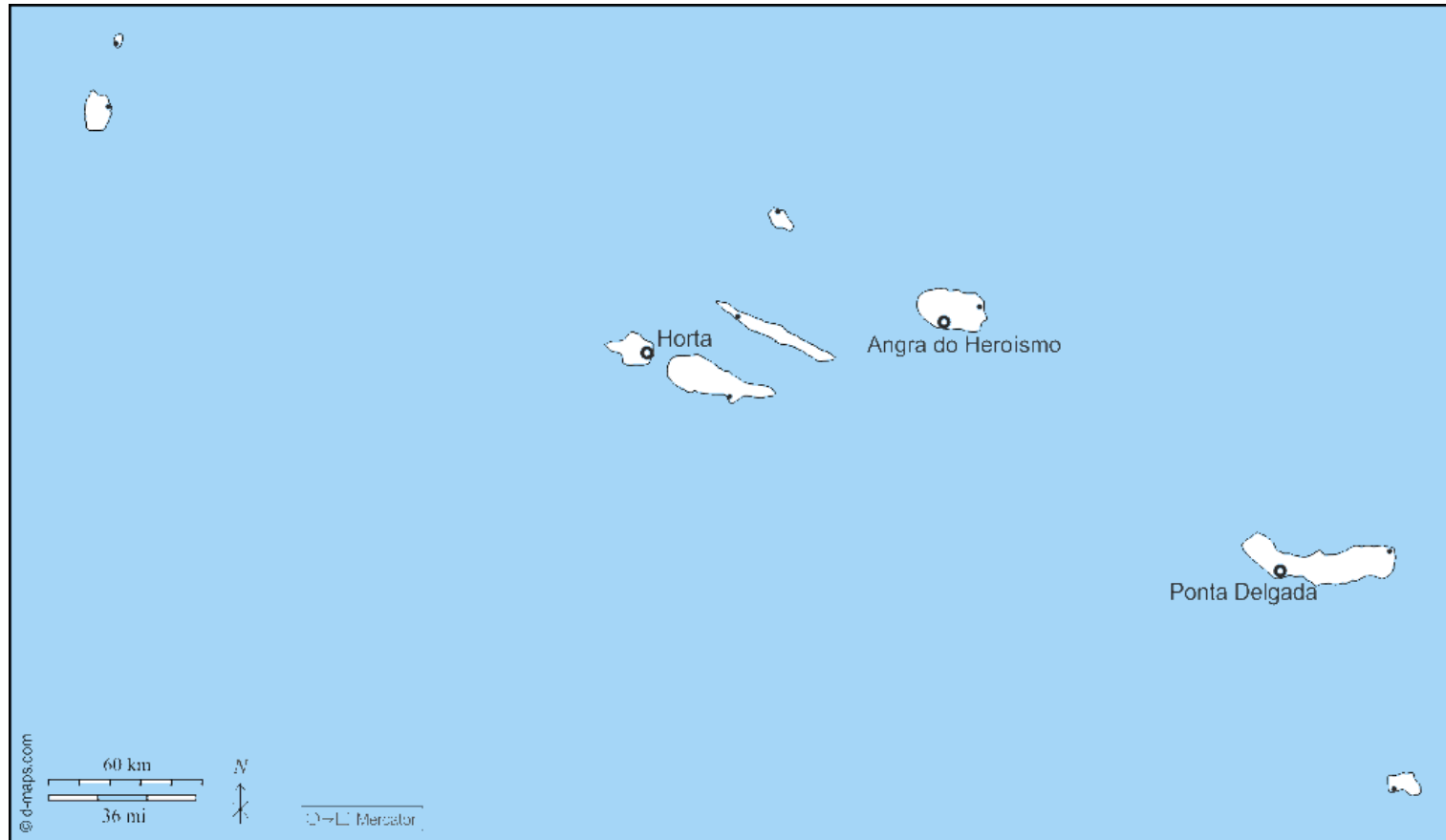
Leite, queijo e carne

Vulcões e terremotos

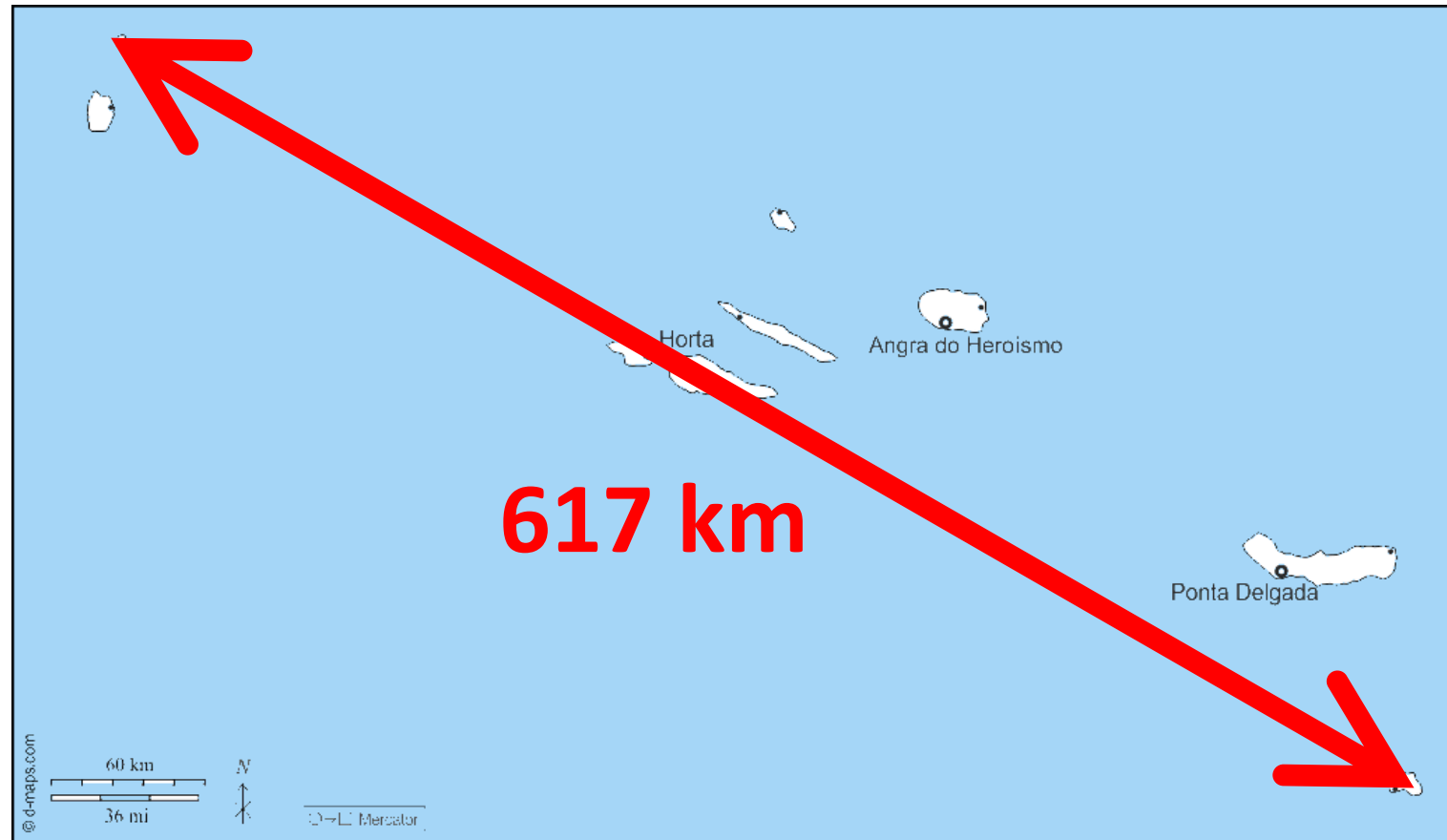
Chuva todos os dias(?)



Mapa dos Açores



Dispersão geográfica dos Açores



Açores vs. Portugal Continental



Açores vs. Portugal Continental

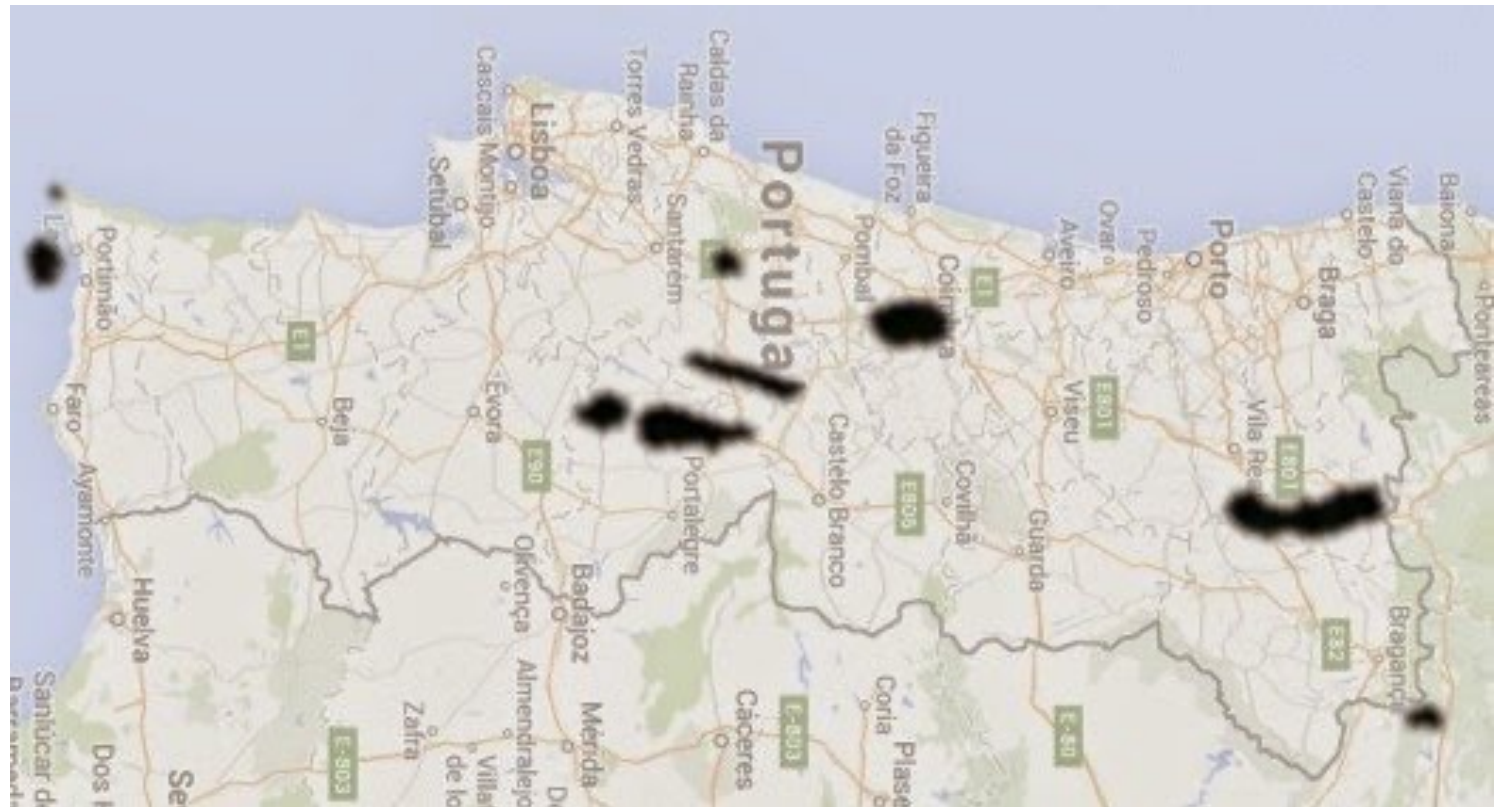


589 km

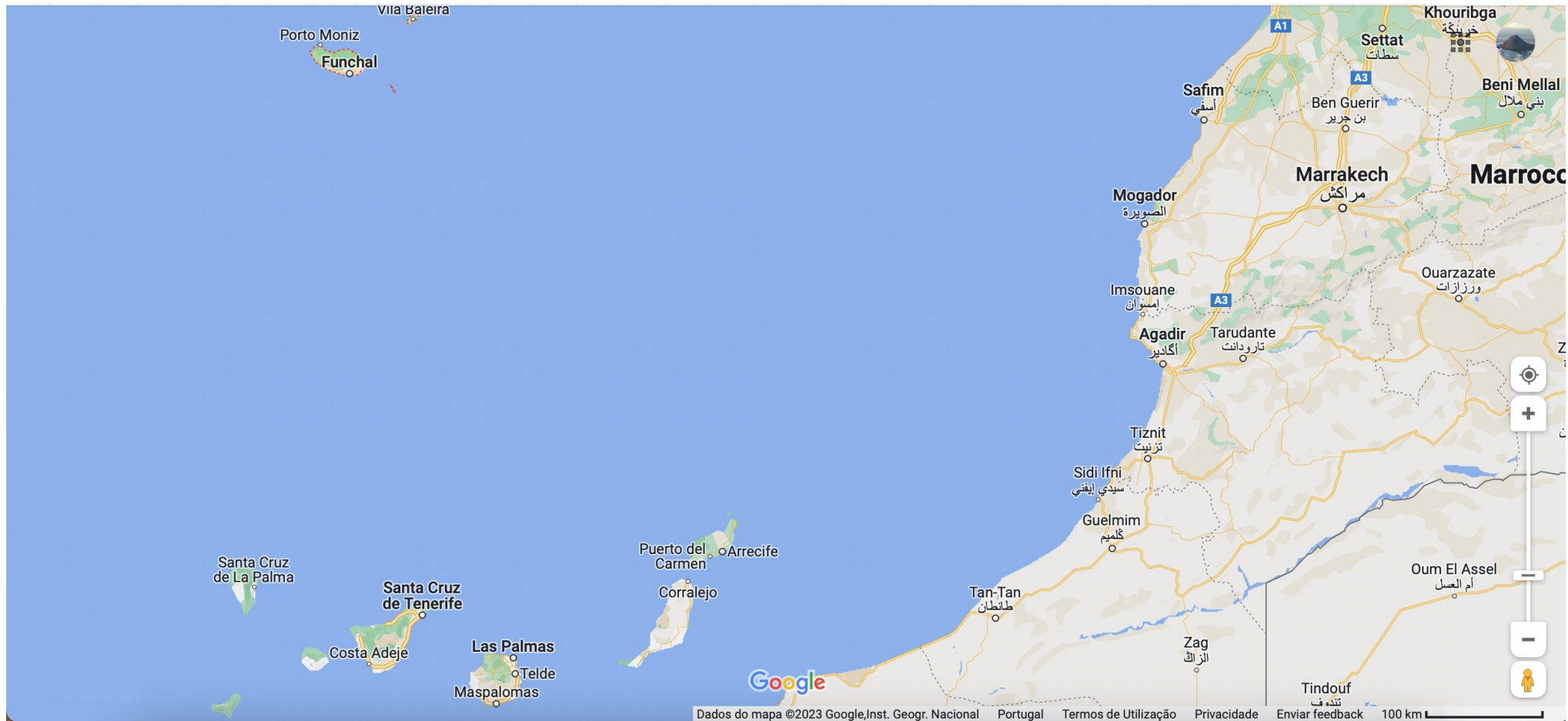
Açores vs. Portugal Continental



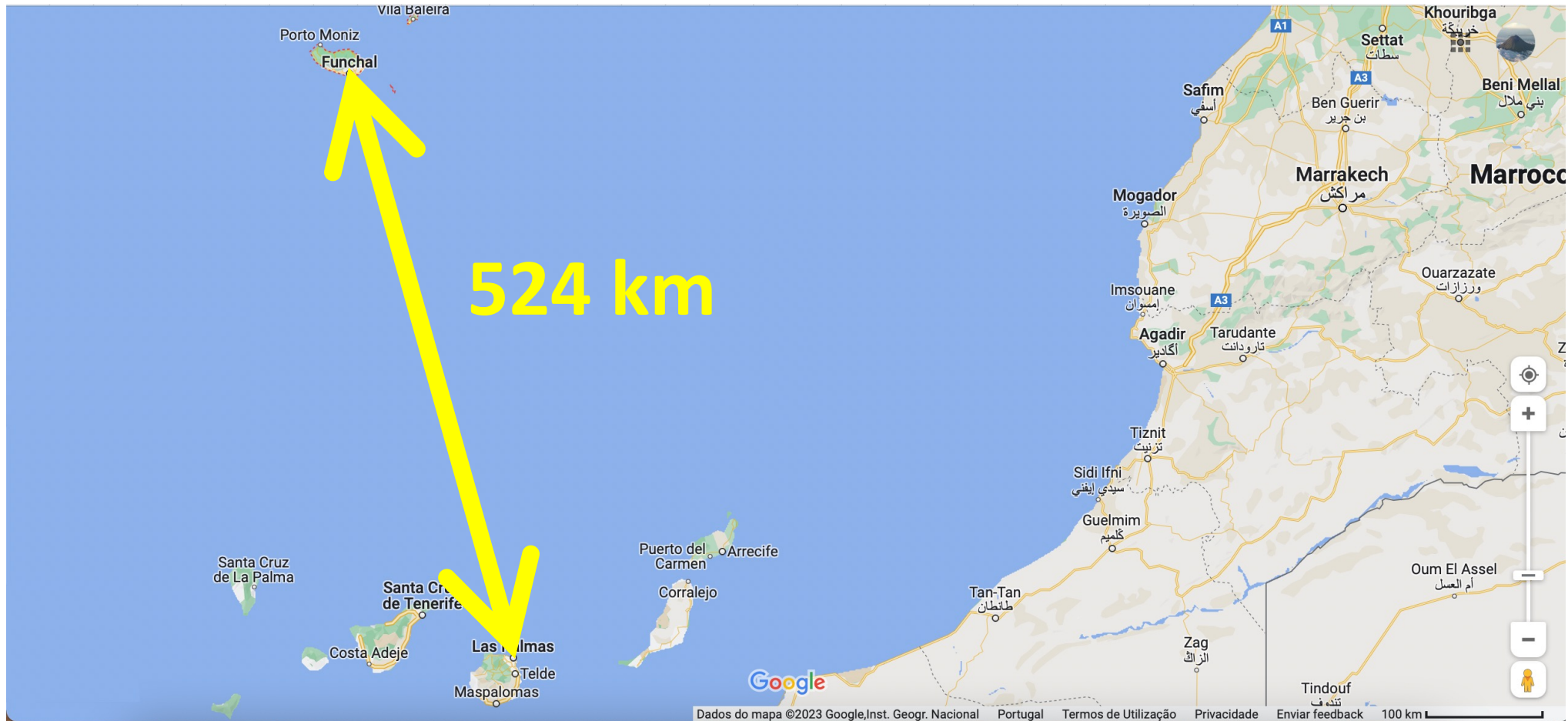
589 km < 617 km



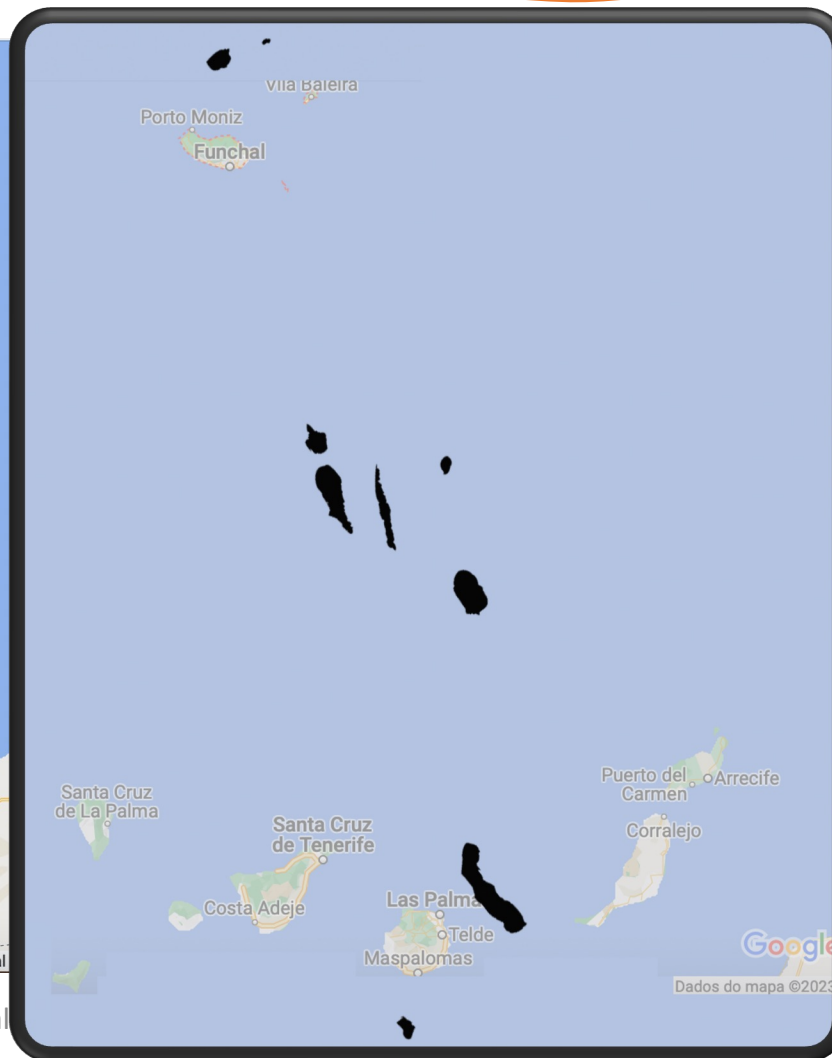
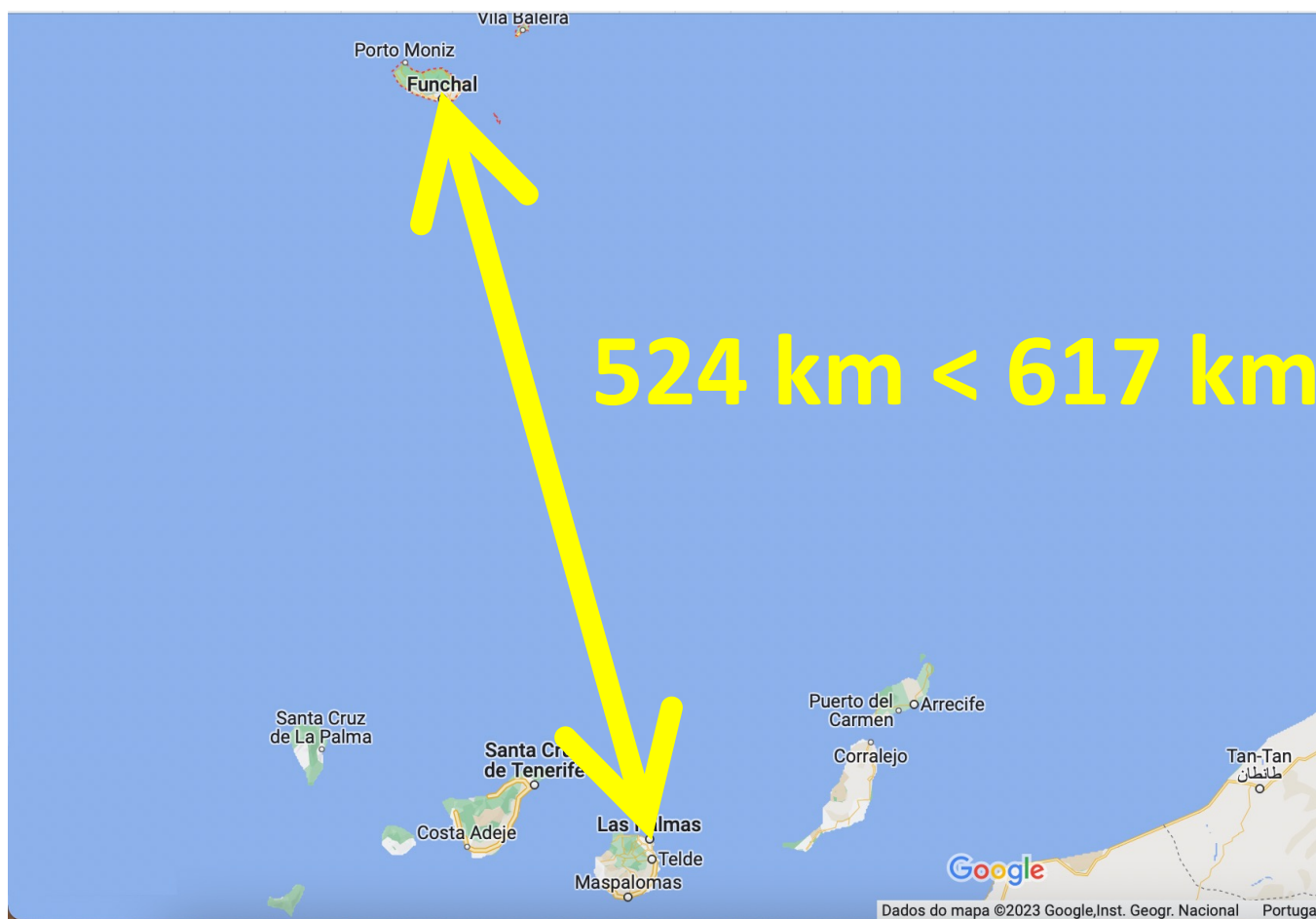
Açores vs. Madeira/Canárias



Açores vs. Madeira/Canárias



Açores vs. Madeira/Canárias



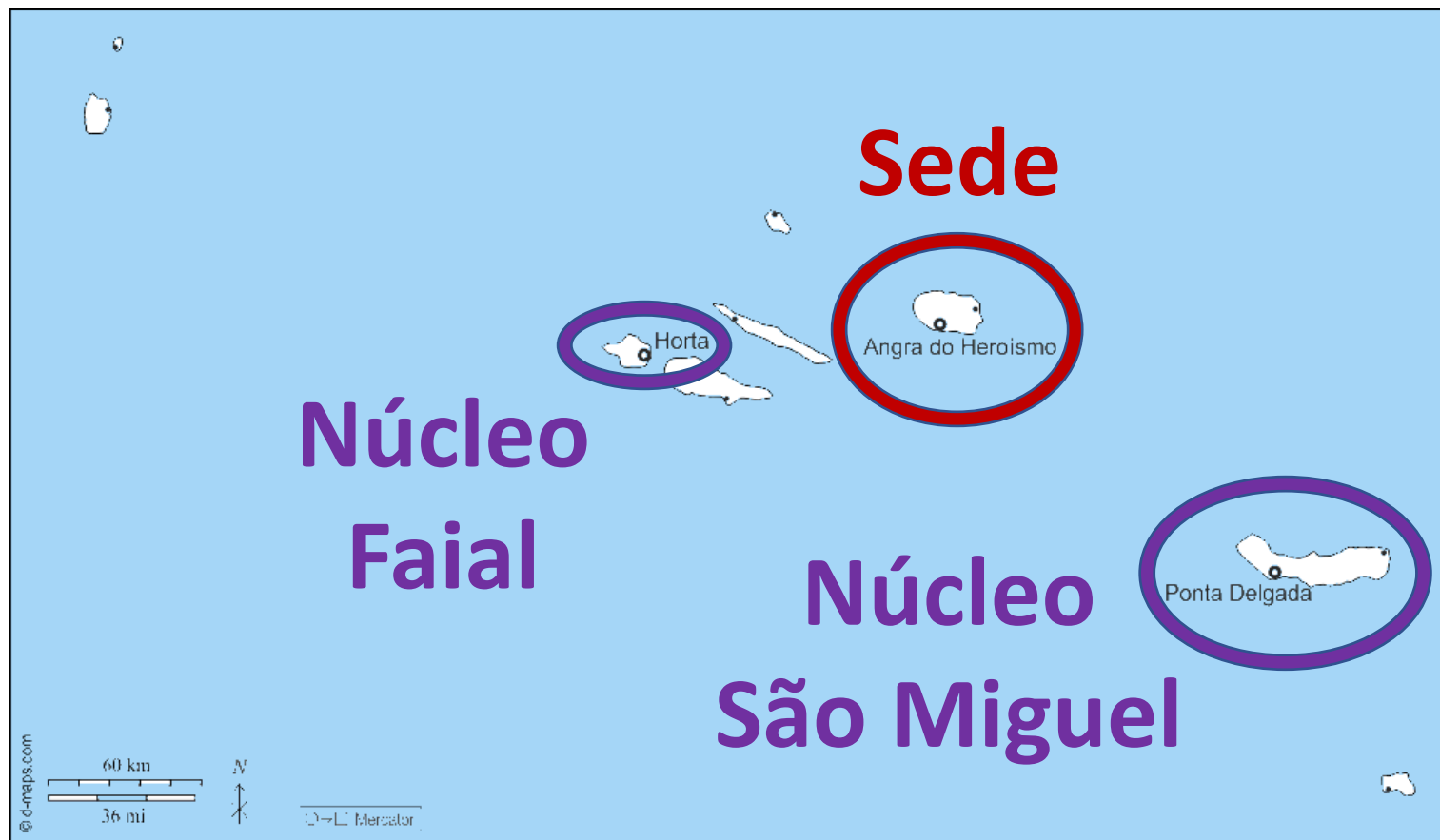
Tutela: Secretaria Regional das Finanças PAP

Autoridade Estatística & Delegação do INE

Princípios Fundamentais do SEN:

- Segredo Estatístico

- Independência Técnica



Panorama geral dos Açores – Demografia

Indicador	Valor	RAA vs. NUTS II	RAM
População residente	236 413 hab.	7.ª mais populosa (menor do país)	250 744 hab.
Variação população residente (vs. 2011)	-4,20%	2.ª menor perda (4.ª no geral)	-6,36%
Densidade populacional	101,82 hab./km ²	4.ª maior	313,00 hab./km ²
Proporção população estrangeira	1,42%	Menor do país	2,80%
Índice dependência jovens	21,23	3.ª maior	18,93
Índice envelhecimento	113,19	Menor do país	156,74

Panorama geral dos Açores – Educação & Incapacidades

Indicador	Valor	RAA vs. NUTS II	RAM
Proporção população com pelo menos ensino secundário	37,78%	Menor do país	41,38%
Proporção população com ensino superior completo	15,93%	6.ª maior	17,81%
Taxa de analfabetismo	3,10%	3.ª menor	4,51%
Proporção população com pelo menos uma dificuldade	43,21%	3.ª menor	44,80%

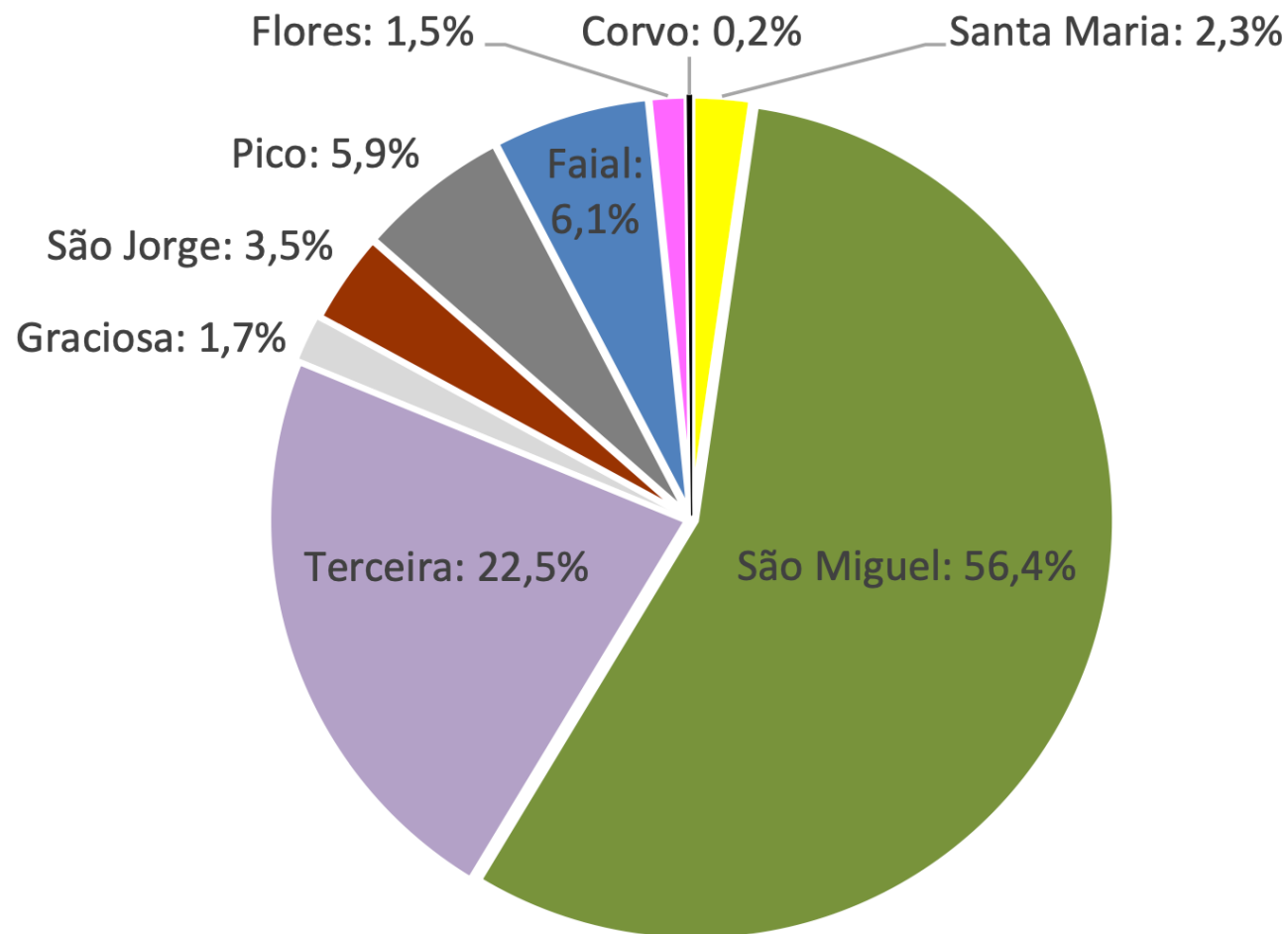
Panorama geral dos Açores – Agregados & Núcleos Familiares

Indicador	Valor	RAA vs. NUTS II	RAM
Agregados domésticos privados	85 301	Menor do país	94 844
Variação agregados domésticos privados (vs. 2011)	+4,39%	2.ª maior	+2,18%
Dimensão média agregados domésticos privados	2,73	Maior do país	2,61
Proporção agregados domésticos privados unipessoais	20,34%	Menor do país	23,62%
Proporção famílias monoparentais	18,50%	4.ª maior	23,88%

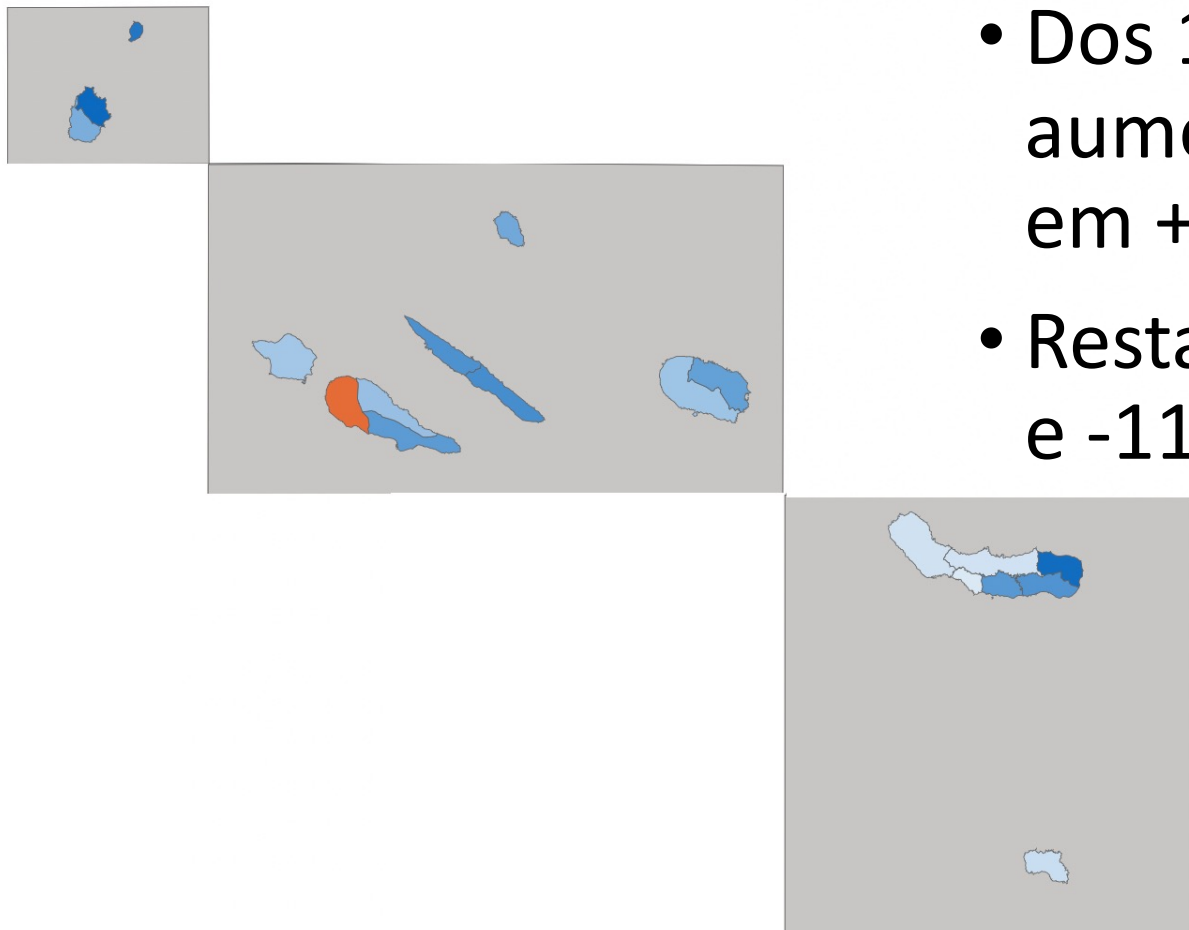
Panorama geral dos Açores – Habitação

Indicador	Valor	RAA vs. NUTS II	RAM
Alojamentos familiares	113 159	Menor do país	131 037
Variação alojamentos familiares (vs. 2011)	+3,45%	2.º maior	+1,48%
Edifícios	100 478	6.º maior	90 970
Variação edifícios (vs. 2011)	+1,70%	Maior do país	-1,10%

Distribuição da população por ilha

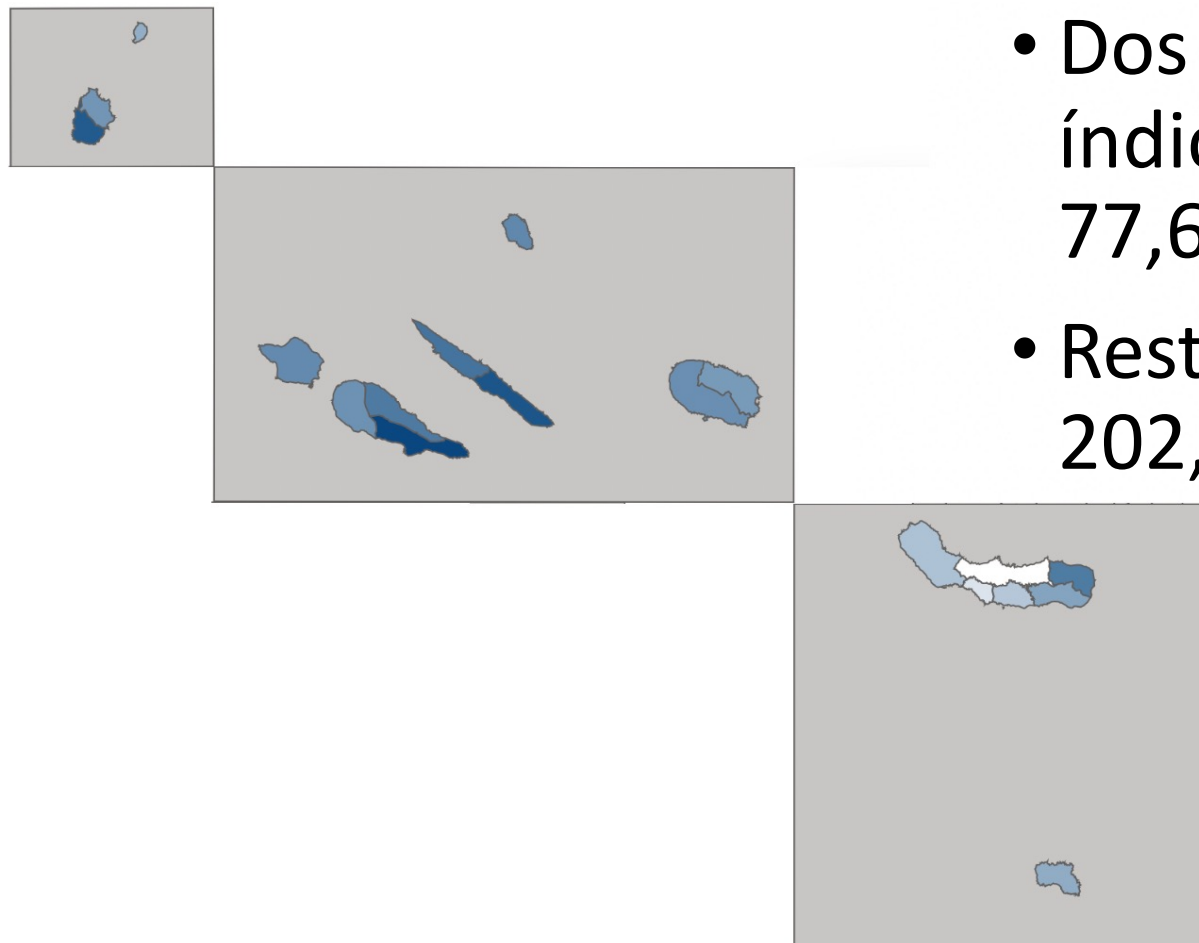


Variação da população por município



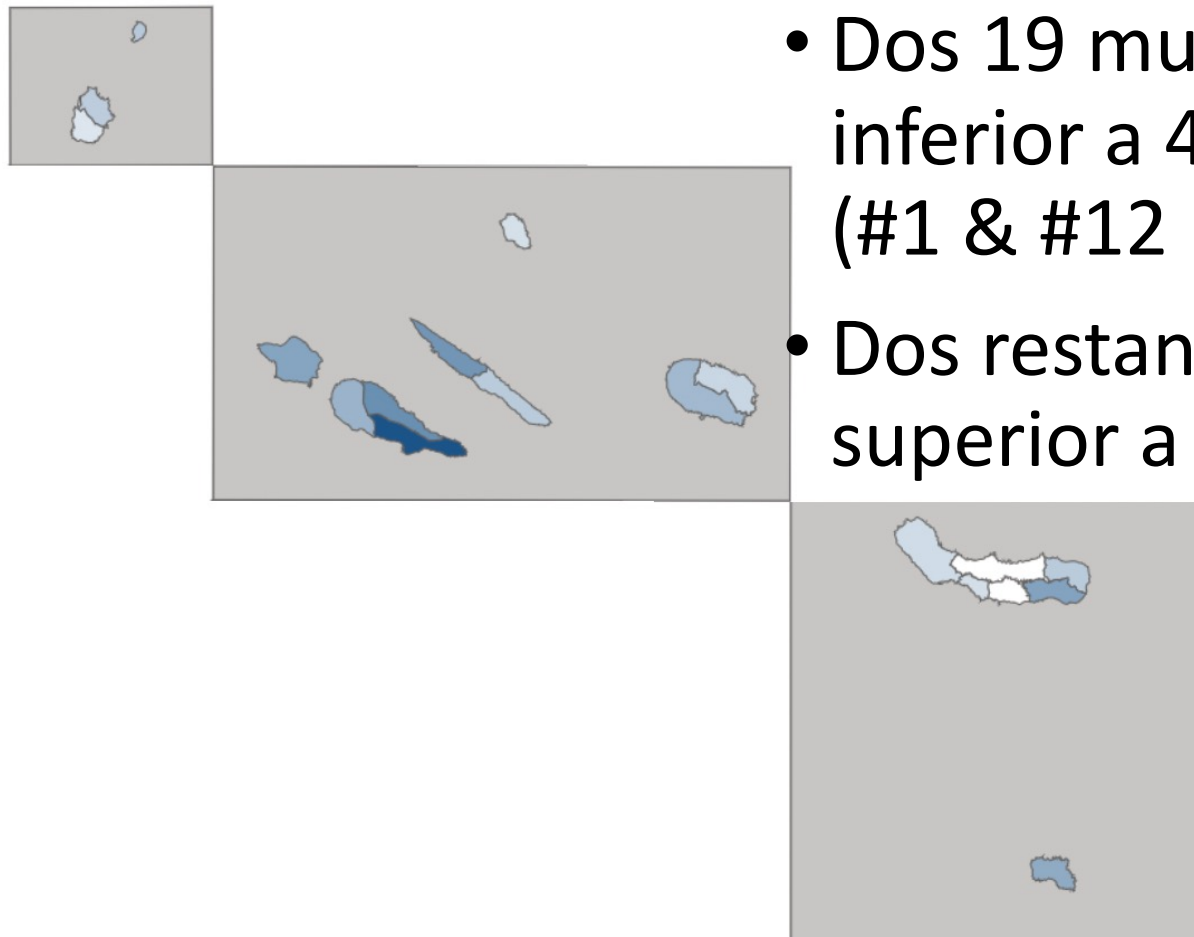
- Dos 19 municípios, apenas 1 aumentou a população residente em +4,46% (#17 de 50 no país);
- Restantes perderam entre -1,75% e -11,75% (max. no país: -21,59%).

Índice de envelhecimento por município



- Dos 19 municípios, apenas 2 têm índice inferior a 100, com 56,58 e 77,61 (#1 & #2 no país);
- Restantes variam entre 100,52 e 202,06 (max. no país: 779,79).

Proporção da população com pelo menos uma dificuldade, por município



- Dos 19 municípios, apenas 2 têm proporção inferior a 40%, com 35,56% e 38,85% (#1 & #12 no país ↑);
- Dos restantes, apenas 1 tem proporção superior a 50%, com 53,01% (#14 no país ↓).

Em suma...

Os **Censos 2021** é um ótimo “**raio-x**” da RA **Açores** (e não só), permitindo identificar (e comprovar), através das **estatísticas**, as heterogeneidades entre as diferentes ilhas!

Obrigado pela atenção!



**Serviço Regional
de Estatística dos Açores**

srea.azores.gov.pt