

ANEXO BASES ADMINISTRATIVAS

LICITACIÓN PÚBLICA NACIONAL

**“Servicios para levantamiento de Encuesta Panel Online Proyecto Fondecyt N° 1201788
“Conviviendo en diversidad: el rol de las normas y de las oportunidades de contacto en la
promoción de cohesión social en barrios multiculturales”**

ARTÍCULO 1: Con fecha 4 de abril de 2022, se publicaron las Bases Administrativas de Licitación las cuáles establecen las condiciones para la contratación de los servicios para el estudio panel sobre las normas intergrupales en población migrante y chilena 2022 para el proyecto Fondecyt N°1201788 “Conviviendo en diversidad: el rol de las normas en la promoción de cohesión social en barrios multiculturales”.

ARTÍCULO 2: Por el presente Anexo se hará referencia a los Términos técnicos de referencia, específicamente al apartado Características de la muestra, en donde dice:

“Los participantes del estudio deben residir en uno de los tres barrios en los que se desarrolla el estudio: Barrio Matta Sur/Bogotá en Santiago Centro, Barrio La Palma / Los Nogales / Gabriela Mistral en Estación Central y el sector contenido por las calles Hipódromo, Independencia, Bezanilla y Fermín Vivaceta, en Independencia. La muestra deberá estar distribuida territorialmente en estos tres barrios, constituyendo tres subgrupos mutuamente excluyentes (i.e. cada participante debe estar asignado a uno y sólo un barrio) e, idealmente, de igual tamaño. Las figuras 1,2 y 3 en Anexo muestran la delimitación de cada barrio.”

A continuación se adjuntan las figuras señaladas en el documento Términos técnicos de referencia:

Figura 1:

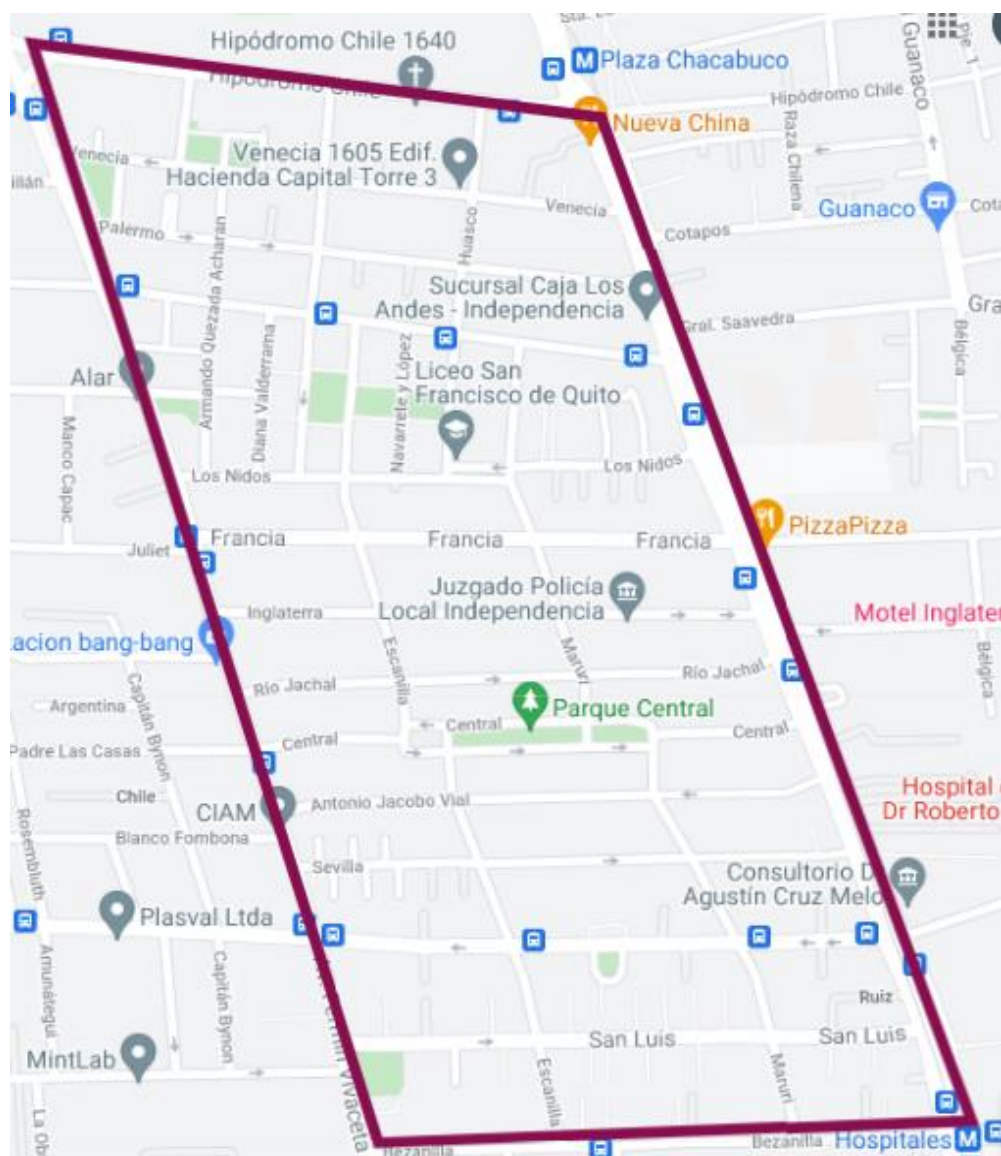


Figura 1: Se muestra un cuadrante del barrio Independencia ubicado en la comuna de Independencia en Santiago de Chile. Adaptado Google Maps [Mapa], por Equipo investigador Fondecyt N°1201788, 2021, Google (<https://www.google.cl/maps>).

Figura 2:

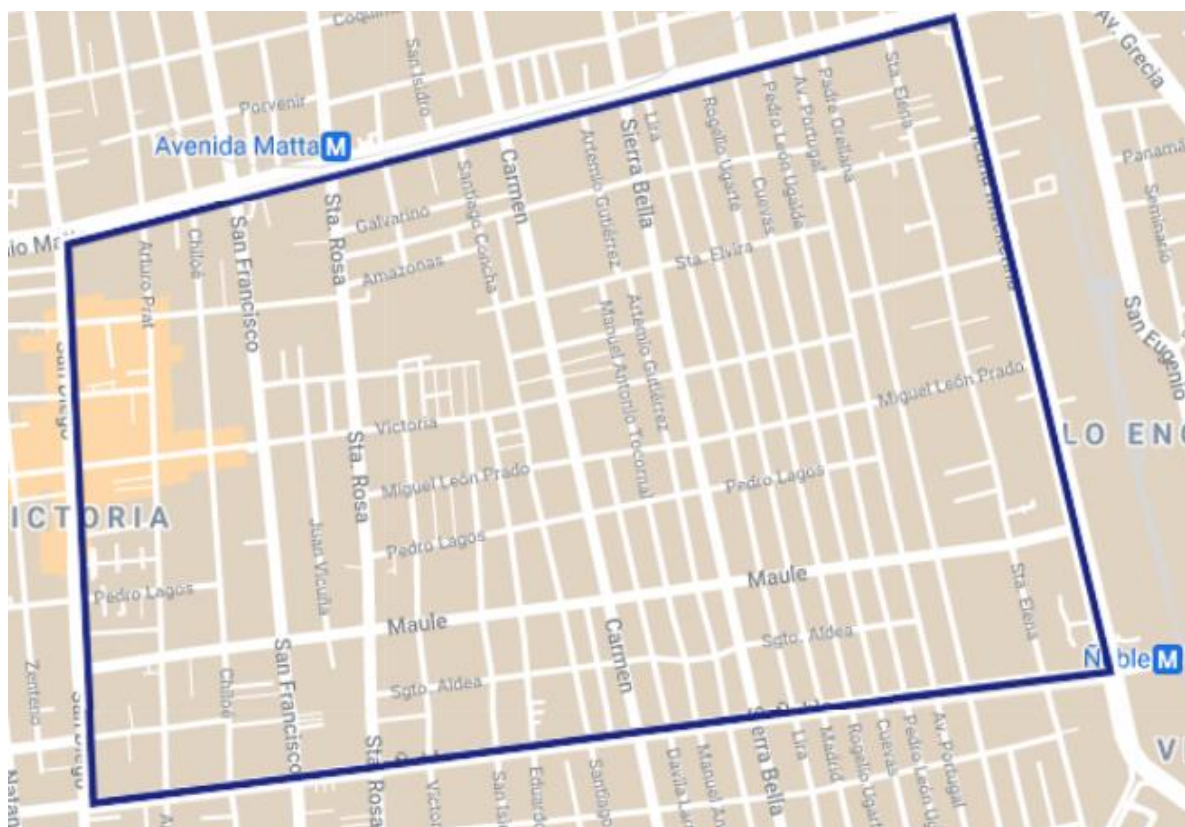


Figura 2: Se muestra un cuadrante del barrio Bogotá/Matta Sur ubicado en la comuna de Santiago en Santiago de Chile. Adaptado Google Maps [Mapa], por Equipo investigador Fondecyt N°1201788, 2021, Google (<https://www.google.cl/maps>).

Figura 3:

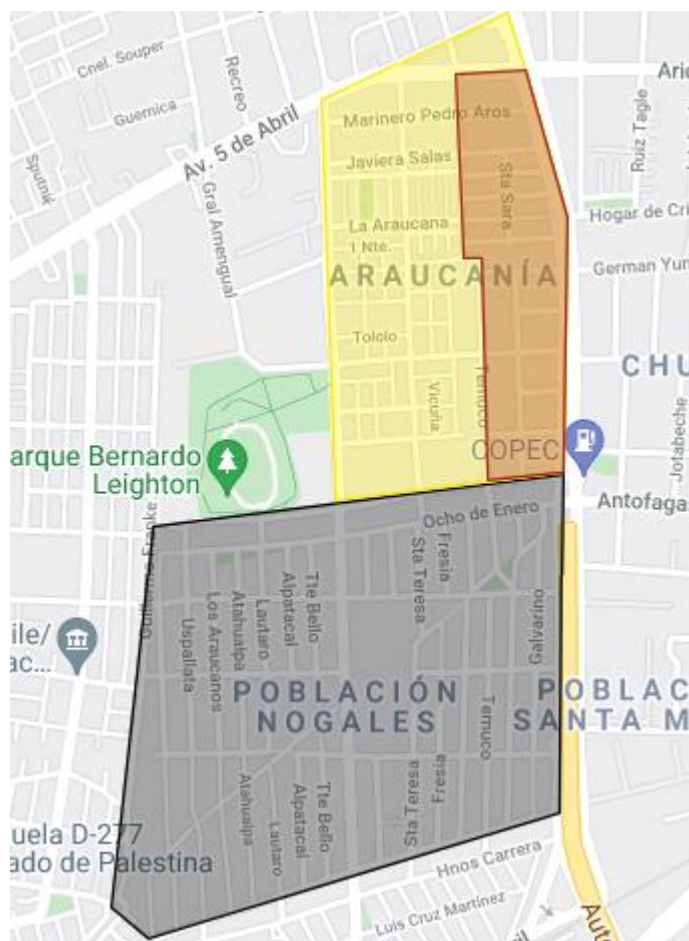


Figura 3: Se muestra un cuadrante del barrio Estación Central ubicado en la comuna de Estación central en Santiago de Chile. Adaptado Google Maps [Mapa], por Equipo investigador Fondecyt N°1201788, 2021, Google (<https://www.google.cl/maps>).

~~SECRET~~

ROBERTO GONZÁLEZ GUTIÉRREZ

INVESTIGADOR RESPONSABLE FONDECYT N° 12017884