



Concejo  
Deliberante  
de Córdoba

Con Diálogo,  
por los Consensos,  
para Vivir Mejor

"1573 - 2023. A 450 años de la fundación de la ciudad de Córdoba."

## ORDENANZA Nº **13380**

EL CONCEJO DELIBERANTE DE LA CIUDAD DE CÓRDOBA

SANCIONA CON FUERZA DE ORDENANZA

**Artículo 1º.- DESÍGNANSE** con los nombres que a continuación se detallan, las arterias comprendidas en el Distrito 10, Zonas 01 y 02, por innominadas, de los Barrios Altos del Chateau y Parque Chateau Carreras de esta ciudad:

**Parque del Chateau:** a la actual calle Pública sin nombre oficial, que corre en sentido Este - Oeste, comprendida entre manzanas Nomenclatura Catastral Vigente: 10-01-055 a 10-01-066, 10-01-069 y 10-02-001; en el tramo comprendido entre calles Palo Santo y Ramón Cárcano.

**Timbó:** a la actual calle Pública sin nombre oficial, que corre en sentido Este - Oeste, comprendida entre manzanas Nomenclatura Catastral Vigente: 10-01-066 a 10-01-068; en el tramo comprendido entre calles Ambay y Quina.

**Guindo:** a la actual calle Pública sin nombre oficial, que corre en sentido Este - Oeste, comprendida entre manzanas Nomenclatura Catastral Vigente: 10-01-064, 10-01-065, 10-01-067 y 10-01-068; en el tramo comprendido entre calles Ambay y Quina.

**Palo Santo:** a la actual calle Pública sin nombre oficial, que corre en sentido Norte - Sur, comprendida entre manzanas Nomenclatura Catastral Vigente: 10-01-060, 10-01-061, en el tramo comprendido entre Manzanas 10-01-060 y 10-01-061.

**Curupay:** a la actual calle Pública sin nombre oficial, que corre en sentido Este - Oeste, comprendida entre manzanas Nomenclatura Catastral Vigente: 10-01-033, 10-01-034, 10-01-043, 10-01-044, y 10-01-054, en el tramo comprendido entre Manzana 10-01-033 y calle Ambay.

**Yerba Mate:** a la actual calle Pública sin nombre oficial, que corre en sentido Este - Oeste, comprendida entre manzanas Nomenclatura Catastral Vigente: 10-01-054, 10-01-055, 10-

  
MIGUEL ANGEL CORREA  
SECRETARIO LEGISLATIVO  
Concejo Deliberante de la Ciudad de Córdoba



  
NATALIA QUÍÑONEZ  
PRESIDENTA PROVISORIA  
Concejo Deliberante de la Ciudad de Córdoba


**13380**



  
AB. MARIA BALÉN GARCIA  
OFICIAL MAYOR  
Concejo Deliberante de la Ciudad de Córdoba







Concejo  
Deliberante  
de Córdoba

Con Diálogo,  
por los Consensos,  
para Vivir Mejor

"1573 - 2023. A 450 años de la fundación de la ciudad de Córdoba."

01-058 y 10-01-059; en el tramo comprendido entre Manzanas 10-01-054, 10-01-059 y calle Quina.

**Quina:** a la actual calle Pública sin nombre oficial, que corre en sentido Norte - Sur, comprendida entre manzanas Nomenclatura Catastral Vigente: 10-01-055, 10-01-058, 10-01-063, 10-01-065 a 10-01-067 y 10-01-069; en el tramo comprendido entre calles Timbó y Yerba Mate.

**Araucaria:** a la actual calle Pública sin nombre oficial, que corre en sentido Norte - Sur, comprendida entre manzanas Nomenclatura Catastral Vigente: 10-01-058, 10-01-063 a 10-01-065, 10-01-067 y 10-01-068; en el tramo comprendido entre calles Timbó y Parque del Chateau.

**Ambay:** a la actual calle Pública sin nombre oficial, que corre en sentido Norte - Sur, comprendida entre manzanas Nomenclatura Catastral Vigente: 10-01-054, 10-01-055, 10-01-058, 10-01-059, 10-01-062, 10-01-064 y 10-01-068, en el tramo comprendido entre calles Timbó y Curupay.

**Mandioca:** a la actual calle Pública sin nombre oficial, que corre en sentido Norte - Sur, comprendida entre manzanas Nomenclatura Catastral Vigente: 10-01-003, 10-01-005, 10-01-056, 10-01-057, 10-01-066, 10-02-001 y 10-02-002; en el tramo comprendido entre calles Soldado Ramón Ángel Cabrera y Manzana 10-01-003.


**Artículo 2º.- INCORPÓRANSE** en las bases oficiales la temática correspondiente de los nombres propuestos en el artículo 1º de la presente Ordenanza. Los mismos refieren en su mayoría a especies arbóreas nativas maduras, con diversas especies de flora y fauna asociadas, en conjunto con el medio que las rodea conformando los ecosistemas forestales naturales nativos, que en la Provincia de Córdoba se identifica con el Bosque del Chaco Húmedo, Bosque del Chaco Serrano, Bosque del Espinal y Bosque del Caldén Pampeano.

**Breve reseña sobre los nombres:**

- **Parque del Chateau:** predio de 14 hectáreas que alberga múltiples ejemplares de nuestro bosque nativo, que rodea a la antigua casona de finales del siglo XIX conocida como Chateau Carreras. Es una fracción del antiguo casco de estancia del matrimonio David Carreras Ponce de León y Rosario Gavier, que luego de varias

  
MIGUEL ÁNGEL CORREA  
SECRETARIO LEGISLATIVO  
Concejo Deliberante de la Ciudad de Córdoba



  
NATALIA QUIÑONEZ  
PRESIDENTA PROVISORIA  
Concejo Deliberante de la Ciudad de Córdoba

13380



  
AB. MARIA ELENA GARCIA  
OFICIAL MAYOR  
Concejo Deliberante de la Ciudad de Córdoba







Concejo  
Deliberante  
de Córdoba

Con Diálogo,  
por los Consensos,  
para Vivir Mejor

"1573 - 2023. A 450 años de la fundación de la ciudad de Córdoba."

refuncionalizaciones y puestas en valor, actualmente constituye un destacado y visitado espacio de recreación para el disfrute de la naturaleza y la práctica deportiva.

- **Timbó:** especie encontrada en países como Argentina, Brasil, Paraguay y Uruguay. Su altura total puede alcanzar entre 25 y 45 metros, sus flores son blanco amarillentas y sus frutos una legumbre negruzca.
- **Guindo:** se encuentra en la ecorregión de los bosques patagónicos de Argentina y Chile. Sus flores son verde amarillentas y sus frutos son conocidos como achenios.
- **Palo Santo:** está presente en las ecorregiones de Argentina (Chaco Seco), Bolivia y Paraguay. Puede alcanzar una altura de 6 a 20 metros.
- **Curupay:** Sus ejemplares se encuentran en Brasil, Bolivia, Paraguay y en Argentina. Forma parte de las ecorregiones Catamarca, Córdoba, Chaco, Corrientes, Entre Ríos, Formosa, Jujuy, Misiones, Salta, Santiago del Estero y Tucumán. Su altura puede variar entre unos 10 a 35 metros. Sus flores son amarillentas o color crema y sus frutos son vainas.
- **Yerba Mate:** esta especie puede encontrarse desde Colombia hasta Argentina. Su cultivo es propicio en las provincias de Corrientes y Misiones. No sólo tiene uso alimenticio, sino también medicinal.
- **Quina:** en Argentina pertenece a las ecorregiones del espinal, estepa patagonia, monte de llanuras, mesetas y pampa. Se encuentra presente también en países como Brasil y Uruguay. Su altura puede alcanzar un metro. Sus flores son blancas.
- **Araucaria:** forma parte del paisaje patagónico de Argentina y Chile. Su altura ronda los 30 a 50 metros teniendo un diámetro de 1 y 1,5 metros. Sus flores son amarillo anaranjadas y sus frutos son piñas de castaño oscuras.
- **Ambay:** en Argentina sus ejemplares se encuentran en las ecorregiones del Chaco Húmedo, Esteros del Iberá y la Selva Paranaense. Su altura puede llegar a alcanzar entre 3 a 15 metros y es conocida por sus propiedades medicinales. La especie existe en otros países como Brasil y Paraguay.

  
MIGUEL ANGEL CORREA  
SECRETARIO LEGISLATIVO  
Concejo Deliberante de la Ciudad de Córdoba



  
NATALIA QUIÑONEZ  
PRESIDENTA PROVISORIA  
Concejo Deliberante de la Ciudad de Córdoba

13380



  
AB. MARIA BELEN GARCIA  
OFICIAL MAYOR  
Concejo Deliberante de la Ciudad de Córdoba







Concejo  
Deliberante  
de Córdoba

Con Diálogo,  
por los Consensos,  
para Vivir Mejor

"1573 - 2023. A 450 años de la fundación de la ciudad de Córdoba."

- **Mandioca:** especie existente en países como Argentina, Brasil, Paraguay y Uruguay. En Argentina se encuentra en las ecorregiones de los Esteros del Iberá y la Selva Paranaense. Su altura puede llegar a alcanzar entre 2 a 5 metros.

**Artículo 3°.- ACTUALÍZASE** la cartografía oficial de la ciudad, a través de la Dirección de Catastro Municipal.

**Artículo 4°.- PROCÉDASE** a confeccionar las inscripciones de identificación correspondientes que llevarán la siguiente denominación:

"Parque del Chateau"

"Timbó"

"Guindo"

"Palo Santo"

"Curupay"

"Yerba Mate"

"Quina"

"Araucaria"


"Ambay"

"Mandioca".

**Artículo 5°.- COMUNÍQUESE**, publíquese, dese copia al Registro Municipal y archívese.

DADA EN LA SALA DE SESIONES DEL CONCEJO DELIBERANTE DE LA CIUDAD DE CÓRDOBA, A LOS DIECISIETE DÍAS DEL MES DE AGOSTO DE DOS MIL VEINTITRÉS.

  
MIGUEL ÁNGEL CORREA  
SECRETARIO LEGISLATIVO  
Concejo Deliberante de la Ciudad de Córdoba



  
NATALIA QUIÑONEZ  
PRESIDENTA PROVISORIA  
Concejo Deliberante de la Ciudad de Córdoba




  
AB. MARIA BELEN GARCIA  
OFICIAL MAYOR  
Concejo Deliberante de la Ciudad de Córdoba


13380

# OFICIALIA MAYOR

Córdoba, 06 SEP 2023

La presente Ordenanza N° 13.380 queda promulgada en virtud de lo dispuesto en el Art. 74°, segundo párrafo, de la Carta Orgánica Municipal.



  
JESSICA R. VALENTINI  
ABOGADA  
Oficial Mayor de D.E.  
Municipalidad de Córdoba