



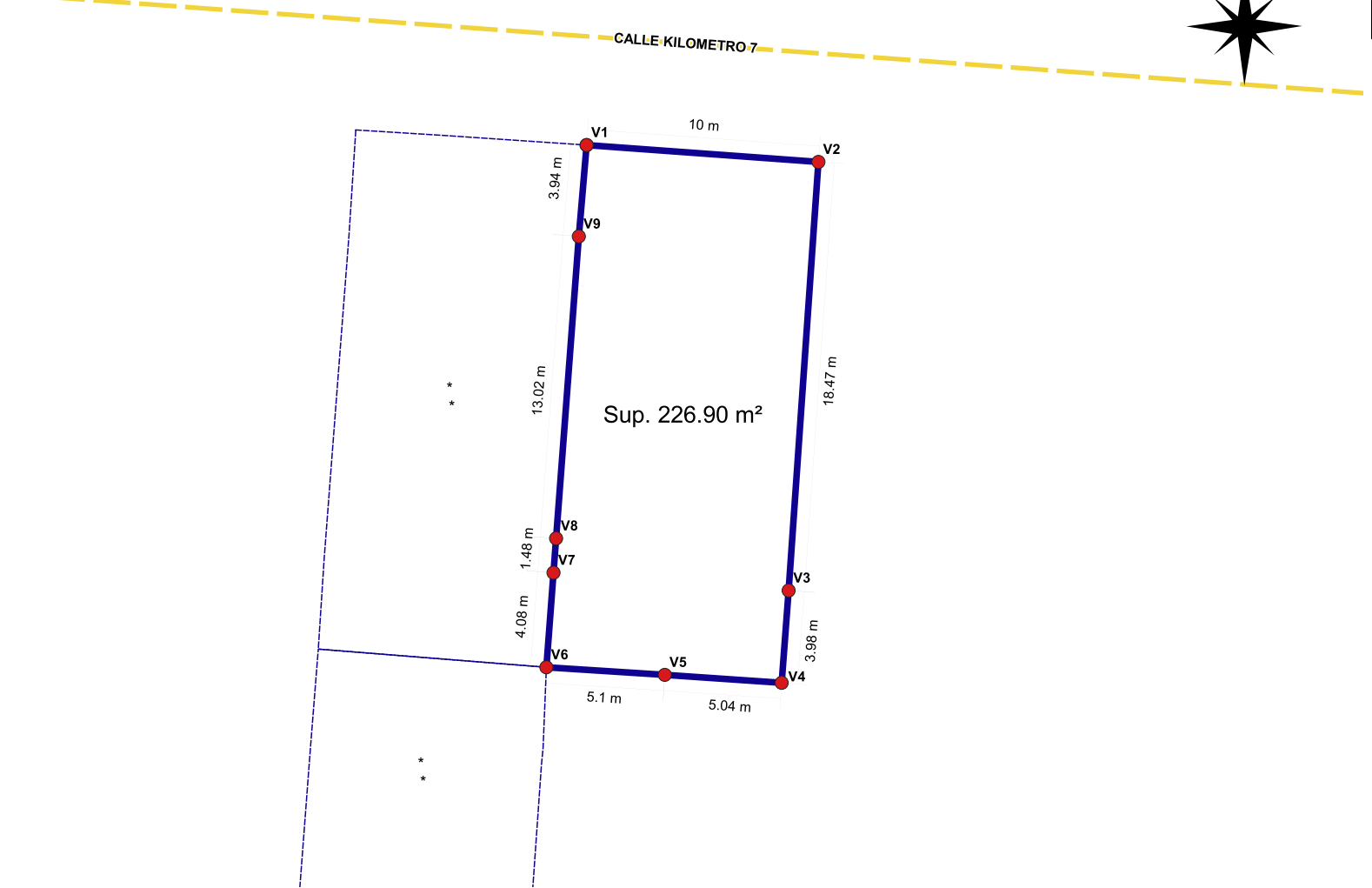
CONVENIO ENTRE EL COLEGIO DE TOPÓGRAFOS DE RIBERALTA Y EL GOBIERNO AUTÓNOMO MUNICIPAL DE RIBERALTA												
	<b>COLEGIO DE TOPÓGRAFOS GEODESTAS RIBERALTA</b> PLANO DE LOTE GEORREFERENCIADO						DETALLES DE SUPERFICIES (m2)		VÉRTICES DEL LOTE			
	DATOS DEL PROPIETARIO		UBICACIÓN DEL LOTE				Sup. según Testimonio	260.0	Nombre	Este	Norte	
	NOMBRE Y APELLIDOS		Distrito	distrito marco	Calle		PASAJE SIN NOMBRE	Sup. según Lev. Topo.	226.9	V1	735127.92	7909472.14
	Leonel Marcelo Cedeño Contreras		Manzano	888	Zona			Diferencias	33.1	V2	735137.89	7909471.41
			Predio	15	Localidad		Municipio de Reyes	Superficie Total	260.0	V3	735136.61	7909452.99
		SubPredio		Provincia	La Pampa	Puntos Base		V4	735136.31	7909449.02		
							Documento	31469225	V5	735131.28	7909449.36	
							40211.3.888.15	V6	735126.19	7909449.69		
								V7	735126.49	7909453.75		
								V8	735126.61	7909455.23		
								V9	735127.58	7909468.21		
								V10	735127.92	7909472.14		
<b>PLANO DE UBICACIÓN</b>												
Profesional Topógrafo					VISADO							
<p>El presente documento es un instrumento de uso municipal, el mismo no acredita derecho propietario, ni refiere consolidacion de propiedad, el presente documento tecnico es referencia de ubicacion catastral de propiedad registrada en derechos reales debidamente norariada ante aurtoridad competente, la reproduccion parcial o total no autorizada de este documento constituye en delito a ser sancionado ante la ley</p>												
28/1/2023					LOS DATOS TECNICOS CONTENIDOS EN EL PRESENTE PLANO SON DE DIRECTA RESPONSABILIDAD DEL PROFESIONAL FIRMANTE							



<b>COLEGIO DE TOPÓGRAFOS GEODESTAS RIBERALTA</b> PLANO DE LOTE GEORREFERENCIADO				
DATOS DEL PROPIETARIO		UBICACIÓN DEL LOTE		
NOMBRE Y APELLIDOS		Distrito	distrito marco	Calle
Leonel Marcelo Cedeño Contreras		Manzano	888	Zona
		Predio	15	Localidad
		SubPredio		Provincia
				PASAJE SIN NOMBRE
				Municipio de Reyes
				La Pampa



DETALLES DE SUPERFICIES (m2)		VÉRTICES DEL LOTE		
Sup. según Testimonio	260.0	Nombre	Este	Norte
Sup. según Lev. Topo.	226.9	V1	735127.92	7909472.14
Diferencias	33.1	V2	735137.89	7909471.41
Superficie Total	260.0	V3	735136.61	7909452.99
		V4	735136.31	7909449.02
Puntos Base		V5	735131.28	7909449.36
Documento	31469225	V6	735126.19	7909449.69
40211.3.888.15		V7	735126.49	7909453.75
		V8	735126.61	7909455.23
		V9	735127.58	7909468.21
		V10	735127.92	7909472.14



**PLANO DE UBICACIÓN**

Profesional Topógrafo	VISADO

El presente documento es un instrumento de uso municipal, el mismo no acredita derecho propietario, ni refiere consolidacion de propiedad, el presente documento tecnico es referencia de ubicacion catastral de propiedad registrada en derechos reales debidamente norariada ante aurtoridad competente, la reproduccion parcial o total no autorizada de este documento constituye en delito a ser sancionado ante la ley