

Mondial

Continental

National

2000

2018



Indice stabilité politique

-3,31

1,97



Région

- ☐ Afrique
- ☐ Amérique
- ☐ Asie du Sud-Est
- ☐ Europe
- ☐ Méditerranée Orientale
- ☐ Pacifique Occidental

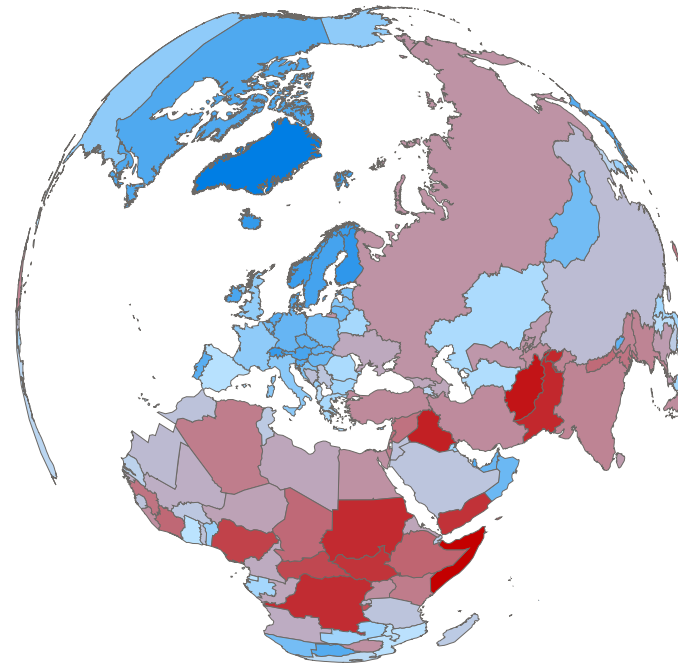
Pays

Tout

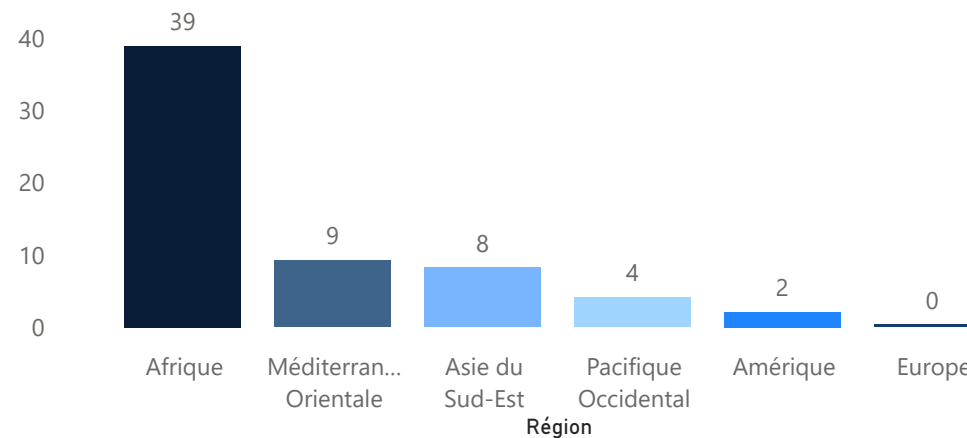


Réinitialiser les filtres

Carte de stabilité politique



Mortalité causé par l'eau (pour 100 000 hab en 2016)

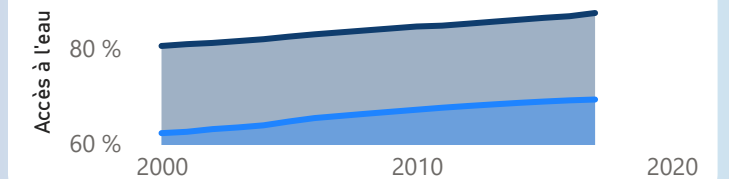


870,37K

Décès causés par l'eau en 2016

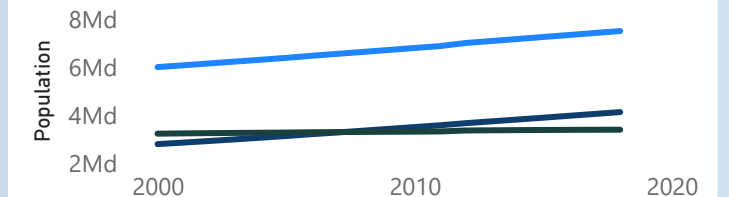
Taux d'accès à l'eau potable et traitée

● Accès à l'eau potable (%) ● Accès à l'eau traitée (%)

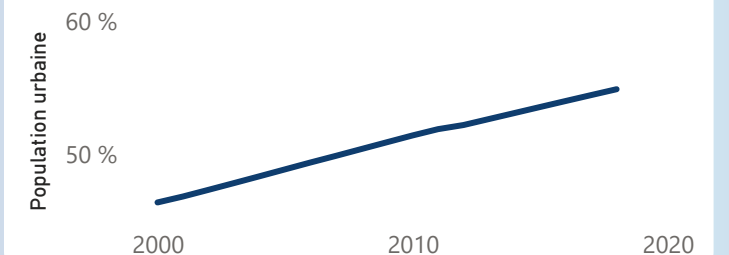


Evolution de la population

● Urbaine ● Totale ● Rurale



Evolution du taux de population urbaine



Mondial

Continental

National

2000 2018



Indice stabilité politique

-3,31 1,97



Région

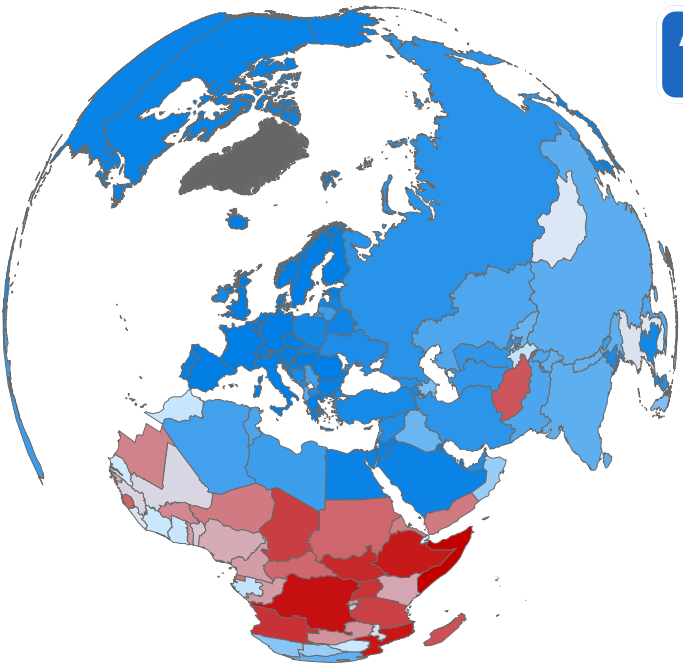
- ☐ Afrique
- ☐ Amérique
- ☐ Asie du Sud-Est
- ☐ Europe
- ☐ Méditerranée Orientale
- ☐ Pacifique Occidental

Pays

Tout

Réinitialiser les filtres

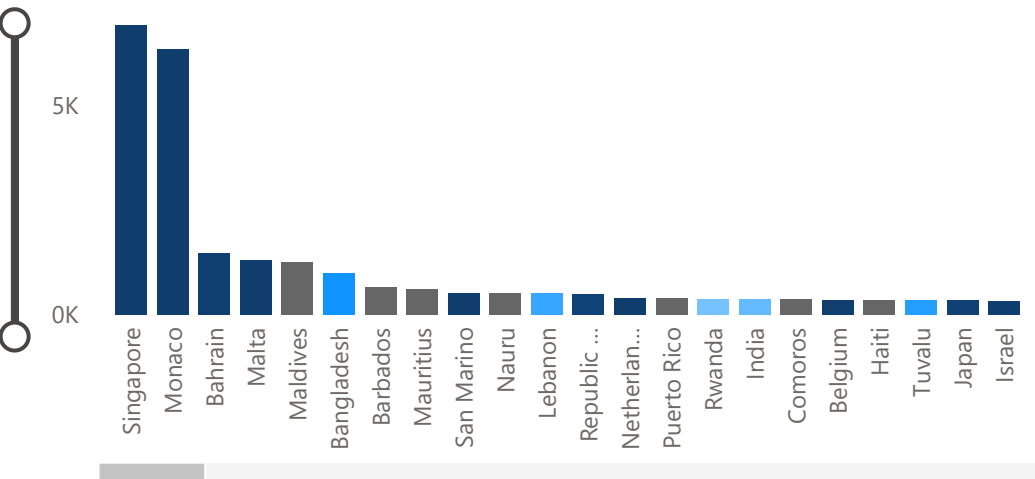
Carte des taux d'accès à l'eau potable



Accès à l'eau potable

Accès à l'eau traitée

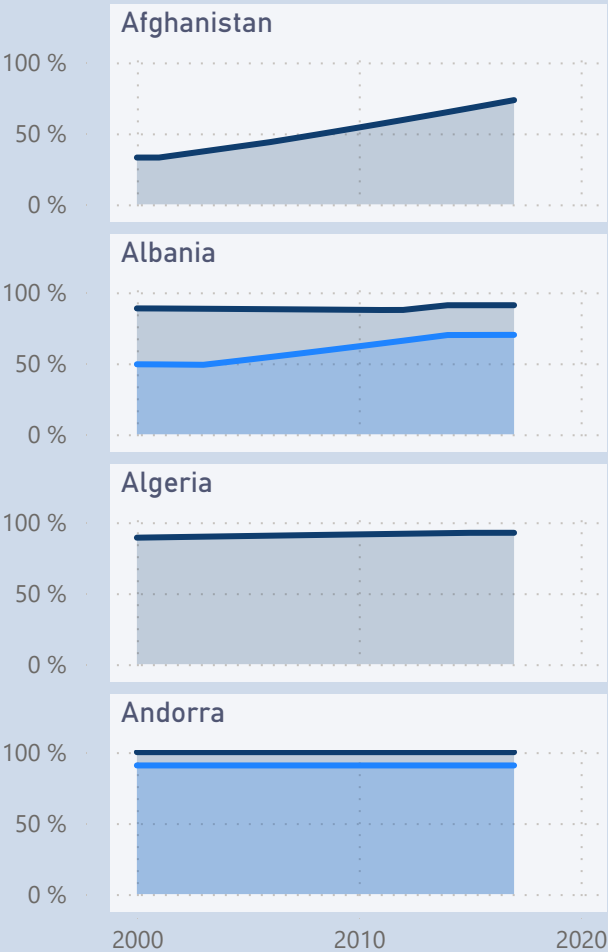
Densité de population (nombre d'habitants au km²) par pays



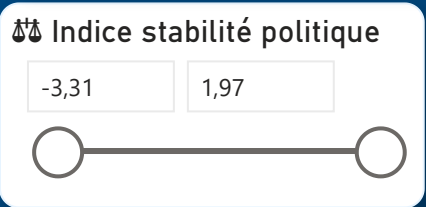
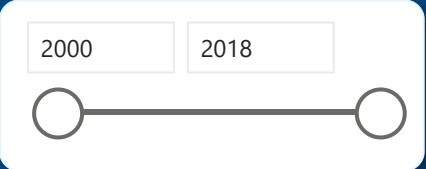
12,49

Nombre de décès (pour 100 000 hab)

● Accès à l'eau potable ● Accès à l'eau traitée



Mondial Continental National



- Région
- ☐ Afrique
 - ☐ Amérique
 - ☐ Asie du Sud-Est
 - ☐ Europe
 - ☐ Méditerranée Orientale
 - ☐ Pacifique Occidental

Pays

Tout

Réinitialiser les filtres

Domaine 1 Domaine 2 Domaine 3

