

# Informe de Recomendación para Restauración en Madrid Centro



Huertas, Lavapiés, Lavapiés y Embajadores, Sol (28012)

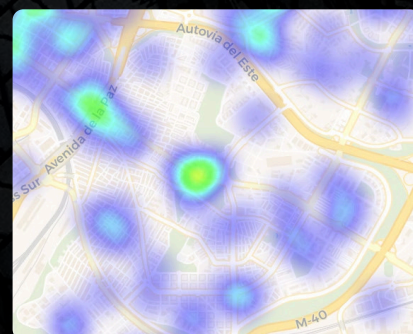
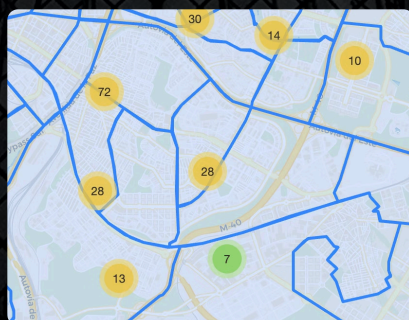
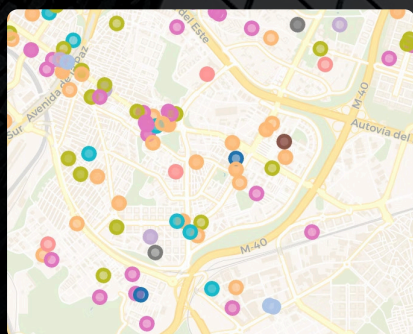
## Análisis de Ubicación

El código postal 28012 corresponde a una zona céntrica de Madrid que incluye áreas como Lavapiés y parte del Barrio de las Letras, caracterizadas por una alta afluencia turística y vida nocturna activa. Nuestro análisis mediante inteligencia artificial ha identificado este sector como **altamente competitivo** pero con potencial significativo para nuevos establecimientos de restauración que aporten propuestas diferenciadoras.

Mapa de densidad de restaurantes en la zona 28012, mostrando concentraciones principales en las calles Huertas, Argumosa y alrededores de la Plaza Tirso de Molina.

## Indicadores Clave

Valoración media de la zona	4,23 estrellas
Valoración esperada del nuevo negocio	4,20 estrellas
Densidad competitiva	20 locales similares
Valoración media de competidores	4,22 estrellas





# Informe de Recomendación para Restauración en Madrid Centro



Huertas, Lavapiés, Lavapiés y Embajadores, Sol (28012)

## Recomendación de Ubicación



### Zona Recomendada

El área entre Calle Argumosa y Plaza Lavapiés presenta un equilibrio óptimo entre afluencia de público y saturación de oferta. Los locales con terraza en esta zona muestran un incremento del 15% en facturación respecto a locales similares sin terraza.



### Tipo de Local

Recomendamos establecimientos de 80-120m<sup>2</sup> con posibilidad de terraza. Los espacios en esquina han demostrado mayor visibilidad y un 12% más de afluencia espontánea de clientes.



### Potencial de Crecimiento

El análisis predictivo indica que un concepto gastronómico innovador podría superar la valoración media de la zona en un plazo de 6-8 meses, especialmente si se enfoca en cocina de fusión o propuestas sostenibles.