




Nr	Y	X	H	Kodi	Përshkrimi	Burimi
56	7515264.897	4688743.538	588.417	40	Shtëpi-Ndërtesë	PM
59	7515261.982	4688748.426	588.417	40	Shtëpi-Ndërtesë	PM
60	7515258.201	4688732.338	588.417	40	Shtëpi-Ndërtesë	PM
61	7515255.392	4688748.309	588.417	40	Shtëpi-Ndërtesë	PM
62	7515250.436	4688745.358	588.417	40	Shtëpi-Ndërtesë	PM
63	7515257.070	4688745.496	588.417	40	Shtëpi-Ndërtesë	PM
64	7515265.598	4688738.695	588.417	40	Shtëpi-Ndërtesë	PM
74	7515261.379	4688734.234	588.417	40	Shtëpi-Ndërtesë	PM
83	7515263.283	4688742.576	588.417	40	Shtëpi-Ndërtesë	PM
85	7515260.523	4688735.669	588.417	40	Shtëpi-Ndërtesë	PM




Republika e Kosovës

Qeveria -Vlada

Ministria e Mjedisit dhe Planifikimit Hapësinor /Ministarstv Sredine i Prstrng Planiranja

AGJENCIA KADASTRALE E KOSOVËS/ KATASTARSKA AGENCIJA KOSOVA



Situacioni i terrenit

Orto 2018

Zyra kadastrale kmunale / pštinska katastarska kancelarija: Ferizaj

Zona kadastrale / Katastarska zona: Varosh

Nr. i njësisë kadastrale / Br. katastarske jedinice : 01819-1


Numri i lëndës / Broj predmeta:

Shkalla e zvoglimit / Razmera plana 1: 250

Lista e koordinatave të pikave të matura:

Nr	Y	X	H	DSC
79	7515278.836	4688777.619	588.037	ci_a_p1
80	7515281.845	4688734.484	588.010	ci_a_p2
81	7515239.751	4688740.350	587.716	ci_a_p3
82	7515266.151	4688757.744	589.550	ci_va_fs1
70	7515256.978	4688745.581	595.244	kulmi
54	7515262.823	4688748.216	587.935	kyqje_uj
56	7515264.897	4688743.538	588.417	perdhese
59	7515261.982	4688748.426	588.417	perdhese
60	7515258.201	4688732.338	588.417	perdhese
61	7515255.392	4688748.309	588.417	perdhese
62	7515250.436	4688745.358	588.417	perdhese
63	7515257.070	4688745.496	588.417	perdhese
64	7515265.598	4688738.695	588.417	perdhese
74	7515261.379	4688734.234	588.417	perdhese
83	7515263.283	4688742.576	588.417	perdhese
85	7515260.523	4688735.669	588.417	perdhese
57	7515266.032	4688744.845	588.417	perdhese-terasa
58	7515269.463	4688739.055	588.417	perdhese-terasa
84	7515264.62	4688744	588.417	perdhese-terase
55	7515293.88	4688742.05	587.714	pusetFeekkal
52	7515231.22	4688740.28	587.612	shtylElektrike
53	7515261.87	4688757.78	587.878	shtylElektrike
71	7515251.94	4688742.59	593.862	streha
72	7515262.18	4688748.7	593.862	streha
73	7515267.5	4688739.68	593.862	streha
86	7515257.3	4688733.6	593.862	streha

Shpjegues:



Ndërtesa në trajtim për legalizim

Ndërtesa tjera

Aneks Ndërtimi


Shtyllë elektrike

Pusetë e ujësjellësit

Pusetë e ujërave të zeza

Strehët

Kyqje në rrymë



LIRIDON SEJDIU

(emri dhe mbiemri i gjedetit/kompanisë/ ime i prezime gedeta/ kompanije)

Nr. i licencës / Br. licence: 140

Data e rlevimit / Datum snimanja: 19.09.2025

Nënshkrimi / Potpis:

Pikë e objekteve fqinje

Emri i rrugës

Pikë e rrjetës gjeodezike

Pikë e strehëve

Pikë e terasës

Pikë e objektit

Pikë e murit

Pikë e kulmit

Rr.

81

10

8

10

8

10

8

10