



Republika e Kosovës

Republika Kosova-Republic of Kosovo

Qeveria e Kosovës- Vlada Kosova- Government of Kosovo

Ministria e Infrastrukturës dhe Ambientit/ Ministrastvo Infrastrukture i Sredine/ Ministry of Infrastructure and Environment

AGJENCIA KADASTRALE E KOSOVËS/KOSOVSKA KATASTARSKA AGENCIJA/ KOSOVO CADASTRAL AGENCY

KËRKESË PËR SHERBIMET KADASTRALE NGA GJEODETI APO KOMPANIA GJEODETE E LICENCUAR

Gjeodeti / Kompania gjeodete e licencuar: Liridon Sejdiu	Numri i licencës:140
--	----------------------

Komuna: Ferizaj	Zona Kadastrale:Koshare
-----------------	-------------------------

Numri i njësisë kadastrale: 519-4

1. Të dhënat për parashtruesin e kërkesës

Emri / Emri i Kompanisë: Fahri	Mbiemri: Maksuti	Emri i prindit:Musli
Numri personal: 1005088735	Adresa:Koshare	
Numri i biznesit: (për person juridik dhe kompani)	Email:	
	Nr. Tel:044-562-054	

2. Parashtruesi i kërkesës: ☐ Pronar ☐ Përfaqësues i Autorizuar ☐ Trashëgimtarët e pronarit ☐ Shfrytëzues

☐ Mbajtësi i interesit juridik

3. Kërkesa për:

1 <input type="checkbox"/> Ndërrim të kulturës së parcelës	6 <input type="checkbox"/> Matjen dhe regjistrimin e ndërtesës
2 <input type="checkbox"/> Ndarjen e parcelës	7 <input type="checkbox"/> Matjen dhe regjistrimin e pjesës së ndërtesës
3 <input type="checkbox"/> Bashkimin e parcelës	8 <input type="checkbox"/> Punë të veçanta gjeodezike
4 <input type="checkbox"/> Përcaktimin e kufijve të parcelës	9 <input type="checkbox"/> Matja e ndërtesës për legalizim
5 <input type="checkbox"/> Ri-rregullimin e kufirit të parcelës	

4. Lista e dokumenteve të nevojshme:

1 <input type="checkbox"/> Letërnjoftimin / Certifikatë biznesi (kopje)	5 <input type="checkbox"/> Certifikata e pronës
2 <input type="checkbox"/> Autorizimin e vërtetuar të organi kompetent (kopje)	6 <input type="checkbox"/> Kopja e planit
3 <input type="checkbox"/> Akti i vdekjes së pronarit	7 <input type="checkbox"/> Certifikata e pranimi teknik të ndërtesës
4 <input type="checkbox"/> Vendimi i trashëgimisë	

Nënshkrimi:

Data: _____

Gjeodeti i licencuar: Liridon Sejdiu Numri i licencës: 14
Adresa:Ferizaj



REPUBLIKA E KOSOVËS / REPUBLIKA KOSOVA / REPUBLIC OF KOSOVO
QEVERIA E KOSOVËS / VLADA KOSOVA / GOVERNMENT OF KOSOVA
MINISTRIA E MJEDISIT, PLANIFIKIMIT HAPËSINOR DHE INFRASTRUKTURËS
MINISTARSTVO ŽIVOTNE SREDINE, PROSTORNOG PLANIRANJA I INFRASTRUKTURE
MINISTRY OF ENVIRONMENT, SPATIAL PLANNING AND INFRASTRUCTURE

AGJENCIA KADASTRALE E KOSOVËS/ KATASTARSKA AGENCIJA KOSOVA/ KOSOVA CADASTRAL AGENCY

KËRKESË PËR SHERBIMET KADASTRALE NGA GJEODETI APO KOMPANIA GJEODEZIKE

Komuna **FERIZAJ** Zona Kadastrale **Koshare**
Gjeodeti/Kompania **liridon.sejdiu** Numri i Licencës **140**

Lista e njësive kadastrale

Komuna	Zona Kadastrale	Numri i Njesisë Kadastrale	Sipërfaqja	Lloji i Njesisë
FERIZAJ	Koshare	P-72217053-00519-4	2389.98	Parcel

Parashtuesi i kërkesës

Emri	Mbiemri	Numri identifikues	Nënshkrimi
Fahri	Maksuti	1005088735	<i>F. Maksuti</i>

Lloji i lëndës: Editimi/ndarja e parcelave

Punoi: **liridon.sejdiu**

Nënshkrimi
i gjeodetit:

Data: 22.01.2026 09:13:22



REPUBLIKA E KOSOVËS / REPUBLIKA KOSOVA / REPUBLIC OF KOSOVO

QEVERIA E KOSOVËS / VLADA KOSOVA / GOVERNMENT OF KOSOVA

MINISTRIA E MJEDISIT, PLANIFIKIMIT HAPËSINOR DHE INFRASTRUKTURËS
MINISTARSTVO ŽIVOTNE SREDINE, PROSTORNOG PLANIRANJA I INFRASTRUKTURE
MINISTRY OF ENVIRONMENT, SPATIAL PLANNING AND INFRASTRUCTURE

AGJENCIA KADASTRALE E KOSOVËS/ KATASTARSKA AGENCIJA KOSOVA/ KOSOVA CADASTRAL AGENCY


KËRKESË PËR SHERBIMET KADASTRALE NGA GJEODETI APO KOMPANIA GJEODEZIKE

Komuna	FERIZAJ	Zona Kadastrale	Nekodim
Gjeodeti/Kompania	liridon.sejdiu	Numri i Licencës	140

Lista e njësive kadastrale

Komuna	Zona Kadastrale	Numri i Njesisë Kadastrale	Sipërfaqja	Lloji i Njesisë
FERIZAJ	Nekodim	P-72217062-00411-0	4852.39	Parcel
FERIZAJ	Nekodim	P-72217062-00608-0	5584.7	Parcel


Parashtruesi i kërkesës

Emri	Mbiemri	Numri identifikues	Nënshkrimi
Avdirahman	Imeri	1012451497	

Lloji i lëndës: Rirregullimi i kufirit të njësisë kadastrale

Punoi: liridon.sejdiu

Nënshkrimi
i gjeodetit:



Data: 21.01.2026 10:19:12



REPUBLIKA E KOSOVËS / REPUBLIKA KOSOVA / REPUBLIC OF KOSOVO

QEVERIA E KOSOVËS / VLADA KOSOVA / GOVERNMENT OF KOSOVA

MINISTRIA E MJEDISIT, PLANIFIKIMIT HAPËSINOR DHE INFRASTRUKTURËS
MINISTARSTVO ŽIVOTNE SREDINE, PROSTORNOG PLANIRANJA I INFRASTRUKTURE
MINISTRY OF ENVIRONMENT, SPATIAL PLANNING AND INFRASTRUCTURE

AGJENCIA KADASTRALE E KOSOVËS/ KATASTARSKA AGENCIJA KOSOVA/ KOSOVA CADASTRAL AGENCY



KËRKESË PËR SHERBIMET KADASTRALE NGA GJEODETI APO KOMPANIA GJEODEZIKE

Komuna	FERIZAJ	Zona Kadastrale	Nekodim
Gjeodeti/Kompania	liridon.sejdiu	Numri i Licencës	140

Lista e njësive kadastrale

Komuna	Zona Kadastrale	Numri i Njesisë Kadastrale	Sipërfaqja	Lloji i Njesisë
FERIZAJ	Nekodim	P-72217062-00607-2	4988.54	Parcel


Parashtruesi i kërkesës

Emri	Mbiemri	Numri identifikues	Nënshkrimi
Arbër	Berisha	2004471817	
Musli	Berisha	1005575717	

Lloji i lëndës: Rirregullimi i kufirit të njësisë kadastrale

Punoi: liridon.sejdiu

Nënshkrimi
i gjeodetit:



Data: 21.01.2026 10:18:59