

Nr	Y	X	H	Kodi	Përshkrimi	Burimi
6	7513429.688	4694129.258	618.851	40	Shtëpi-Ndërtesë	PM
9	7513432.976	4694120.551	618.851	40	Shtëpi-Ndërtesë	PM
10	7513436.285	4694131.761	618.851	40	Shtëpi-Ndërtesë	PM
11	7513439.573	4694123.054	618.851	40	Shtëpi-Ndërtesë	PM



**Republika e Kosovës**  
*Qeveria - Vlada*  
**Ministria e Mjedisit dhe Planifikimit Hapësinor / Ministarstv Sredine i Prstrng Planiranja**  
AGJENCIA KADASTRALE E KOSOVËS/ KATASTARSKA AGENCIJA KOSOVA




Situacioni i terrenit


Zyra kadastrale kmunale / pštinska katastarska kancelarija: Ferizaj  
Zona kadastrale / Katastarska zona: Talinoc i Jerlive  
Nr. i njësisë kadastrale / Br. katastarske jedinice : 00953-5  
Numri i lëndës / Broj predmeta:   
Shkalla e zvoglimit / Razmera plana 1: 150


Lista e koordinatave të pikave të matura:


Nr	Y	X	H	DSC
19	7513427.875	4694113.601	618.441	fa_tj_fs1
17	7513401.607	4694168.536	619.049	fa_tj_p1
18	7513436.063	4694080.980	618.116	fa_tj_p2
16	7513432.595	4694120.358	624.884	kulmi
5	7513422.290	4694128.418	618.459	kyqjeRrym
3	7513423.263	4694124.432	618.637	kyqjeuj
6	7513429.688	4694129.258	618.851	perdhese
9	7513432.976	4694120.551	618.851	perdhese
10	7513436.285	4694131.761	618.851	perdhese
11	7513439.573	4694123.054	618.851	perdhese
2	7513447.699	4694061.668	617.718	pusetFeekkal
4	7513421.583	4694125.848	618.484	pusetFeekkal
1	7513443.237	4694058.318	617.686	shtylElektrike
13	7513440.043	4694122.844	624.130	streha
14	7513432.748	4694120.087	624.130	streha
15	7513429.218	4694129.495	624.130	streha
20	7513436.496	4694132.229	624.130	streha


Shpjegues:


-  Kufiri kadastral (nga SIKTK-G)


 Ndërtesa në trajtim për legalizim



 Ndërtesa tjera


 Aneks Ndërtimi


 Shtyllë elektrike


 Pusetë e ujësjellësit


 Pusetë e ujërave të zeza


 Strehët
-  Kyqje në rrymë


 Emri i rrugës


 Pikë e rrjetës gjeodezike

 Pikë e strehëve

 Pikë e terasës

 Pikë e objektit

 Pikë e murit

 Pikë e kulmit

Rilevoi / Snimi: LIRIDON SEJDIU

(emri dhe mbiemri i gjedetit/kompanisë/ ime i prezime gedeta/ kompanije)

Nr. i licencës / Br. licence: 140

Data e rilevimit / Datum snimanja: 17.09.2025

Nënshkrimi / Potpis:

v.v.

