



Numri i Protokollit

74/2020

Republika e Kosovës  
Republika Kosova-Republic of Kosova  
Qeveria -Vlada-Government

Ministria e Mjedisit dhe Planifikimit Hapësinor /Ministarstvo Sredine i Prostornog Planiranja/Ministry of Environment and Spatial Planning  
AGJENCIA KADASTRALE E KOSOVËS/ KATASTARSKA AGECIA KOSOVA/ KOSOVA CADASTRAL AGENCY

Formulari nr. 5

**KËRKESË PËR SHERBIMET KADASTRALE NGA GJEODETI APO KOMPANIA GJEODETE E LICENCUAR**

Gjeodeti / Kompania gjeode te licencuar: Sead Prushi	Numri i licencës: 152
--	-----------------------

Komuna: Ferizaj	Zona Kadsatrale: FERIZAJ
-----------------	--------------------------

Numri i njësisë kadastrale: 00976-11
--------------------------------------

**1. Të dhënat për parashtruesin e kërkesës**

Emri / Emri i Kompanisë: ESHREF	Mbiemri: BEKA	Emri i prindit: RRAHMAN
Numri personal: 1011864607	Adresa: Fsh. Pleshinë - Ferizaj	
Numri i biznesit: (për person juridik dhe kompani)	Nr. Tel: +383 44 966 244	

**2. Parashtruesi i kërkesës:** ☒ Pronar - ☐ Shfrytëzues - ☐ Përfaqësues i Autorizuar**3. Lista e dokumenteve të nevojshme:**

Pronari/Shfrytëzuesi	Përfaqësues i Autorizuar
1 <input checked="" type="checkbox"/> Letërnjoftimin / Certifikatë biznesi (kopje)	1 <input type="checkbox"/> Letërnjoftimin / Certifikatë biznesi (kopje)
2 <input checked="" type="checkbox"/> Vërtetimi i tatimit në pronë	2 <input type="checkbox"/> Vërtetimi i tatimit në pronë
3 <input type="checkbox"/> Çertifikata e pronës	3 <input type="checkbox"/> Çertifikata e pronës
4 <input type="checkbox"/> Aktvendimin e lirimit të masës së siguris	4 <input type="checkbox"/> Kopja e planit

**4. Kërkesa për:**

1 <input type="checkbox"/> Ndërrim të kulturës së parcelës	6 <input type="checkbox"/> Matjen dhe regjistrimin e ndërtesës
2 <input checked="" type="checkbox"/> Ndarjen e parcelës	7 <input type="checkbox"/> Matjen dhe regjistrimin e pjesës së ndërtesës
3 <input type="checkbox"/> Bashkimin e parcelës	8 <input type="checkbox"/> Punë të veçanta gjeodezike
4 <input type="checkbox"/> Përcaktimin e kufijve të parcelës	9 <input type="checkbox"/> Matja e ndërtesës për legalizim
5 <input type="checkbox"/> Ri-rregullimin e kufirit të parcelës	10 <input type="checkbox"/> Riregjistrim i pjesës grafike



Nënshkrimi:

Data: 19/02/2020



Numri i Protokollit

74/2020

Republika e Kosovës  
Republika Kosova-Republic of Kosova  
Qeveria -Vlada-Government

Ministria e Mjedisit dhe Planifikimit Hapësinor /Ministarstvo Sredine i Prostornog Planiranja/Ministry of Environment and Spatial Planning  
**AGJENCIA KADASTRALE E KOSOVËS/ KATASTARSKA AGENCIA KOSOVA/ KOSOVA CADASTRAL AGENCY**

Formulari nr. 5

**KËRKESË PËR SHERBIMET KADASTRALE NGA GJEODETI APO KOMPANIA GJEODETE E LICENCUAR**

Gjeodeti / Kompania gjeodete e licencuar: Sead Prushi Numri i licencës: 152

Komuna: Ferizaj Zona Kadsatrale: FERIZAJ

Numri i njësisë kadastrale: 00976-11

**1. Të dhënat për parashtruesin e kërkesës**

Emri / Emri i Kompanisë: ESHREF Mbiemri: BEKA Emri i prindit: RRAHMAN  
Numri personal: 1011864607 Adresa: Fsh. Pleshinë - Ferizaj  
Numri i biznesit: (për person juridik dhe kompani) Nr. Tel: +383 44 966 244

**2. Parashtruesi i kërkesës:** ☒ Pronar - ☐ Shfrytëzues - ☐ Përfaqësues i Autorizuar

**3. Lista e dokumenteve të nevojshme:**

Pronari/Shfrytëzuesi	Përfaqësues i Autorizuar
1 <input checked="" type="checkbox"/> Letërnjoftimin / Certifikatë biznesi (kopje)	1 <input type="checkbox"/> Letërnjoftimin / Certifikatë biznesi (kopje)
2 <input checked="" type="checkbox"/> Vërtetimi i tatimit në pronë	2 <input type="checkbox"/> Vërtetimi i tatimit në pronë
3 <input type="checkbox"/> Çertifikata e pronës	3 <input type="checkbox"/> Çertifikata e pronës
4 <input type="checkbox"/> Aktvendimin e lirit të masës së siguris	4 <input type="checkbox"/> Kopja e planit

**4. Kërkesa për:**

1 <input type="checkbox"/> Ndërrim të kulturës së parcelës	6 <input type="checkbox"/> Matjen dhe regjistrimin e ndërtesës
2 <input checked="" type="checkbox"/> Ndarjen e parcelës	7 <input type="checkbox"/> Matjen dhe regjistrimin e pjesës së ndërtesës
3 <input type="checkbox"/> Bashkimin e parcelës	8 <input type="checkbox"/> Punë të veçanta gjeodezike
4 <input type="checkbox"/> Përcaktimin e kufijve të parcelës	9 <input type="checkbox"/> Matja e ndërtesës për legalizim
5 <input type="checkbox"/> Ri-rregullimin e kufirit të parcelës	10 <input type="checkbox"/> Riregjistrim i pjesës grafike



Nënshkrimi:

Data: 19/02/2020



Matje Gjeodezike  
Shërbime Kadastrale  
Projekte Inxhinierike  
Tel: +383 (0) 44-489-498  
valon.mehmeti2@gmail.com

**N.SH. "PRO GEO"**

**Faturë**

**Nr:** 51/2020

**Shitësi:** N.SH. "PRO GEO"

Pronari: VALON MEHMETI  
NRB: 811081067  
Numri Fiskal: 601104417  
Adresa: Rr. "Shkëlzen Haradinaj" - Ferizaj  
BPB - 13-04-0010021593.65  
LL/Bankare Banka Ekonomike 1407000006810637

**Blerësi:** ESHREF BEKA

Nr. ID: 1011864607  
NRB:  
Nr. Fiskal:  
Adresa:  
LL/Bankare

Nr.	Përshkrimi	Njësi matëse	Sasia	Çmimi	Vlera totale
1	Ndarje e parcelës nr. 976-11 Z. K. FERIZAJ	cop	2	80.00	160.00
					-
					-
					-
					-
					-
				<b>Totali:</b>	<b>€ 160.00</b>

**Data:** 19.02.2020

**Pagesa:** Përmes bankës

**Komenti:** 1. BPB 13-04-0010021593.65  
2. Banka Ekonomike 1407000006810637


**Pranor:**



**Dorëzoi:**



REPUBLIKA KOSOVA  
РЕПУБЛИКА КОСОВО  
REPUBLIC OF KOSOVO



Mbiemri/Презиме/Name

BEKA

Emri/Më/First name

ESHREF

Qeveria/IdSex

M

Data e lindjes/Data e lindjes/Date of birth

10.08.1971

Vendi i lindjes/Vecro rojeny/Place of birth

PLACINE

Data e skadimit/Data e skadimit/Date of expiry

12.03.2020

Data e lëshimit/Data e lëshimit/Date of issue

12.03.2010

Lëshuar nga/Служба која издаје/Issuing authority

MPB / MUP / MIA

Numri personal/Лични број/Personal number


1011864607

QKRC/OЦP/MCRC

2501S

Nr. llog./Бр. лог./Id.no


ID03117533







REPUBLIKA KOSOVË  
REPUBLIC OF KOSOVO



Mbiemri/Prenime

BEKA

Emri/Mbiemri

ESHREF

Qeveria

M

Data e lindjes/Date of birth

10.03.1971

Vendi i lindjes/Place of birth

PLUSHINE

Data e skadimit/Date of expiry

12.03.2020

Data e lëshimit/Date of issue

12.03.2010

Lëshuar nga/Issuing authority

MPB / MUP / MIA

Nr.ri personal/Personal number

1011864807

QKRC/OJCP/MCRC

25013

Nr. Inj/Bp./Id.no

ID03117583





Numri kadastrale	P-72217092-00976-11
Numri elektronik kadastrale	2370151
Lloji i njësive kadastrale	Parcelë
Sipërfaqja	990
Përshkrimi	457/2018, RFP.116/2018 500/2018R.F.P.125/2018
Numri i listës së njësive	UL-72217092-03285
Numri i Certifikatave	3285
Lloji i rrugës	
Emri i rrugës	
Përshkrimi i adresës	ARAT E TULLAVE
Fillimi i vlefshmërisë së lëndës	90598/18 / 16.08.2018
Azhurnimi i Fundit të Lëndës	90598/18 / 16.08.2018
Aktiv	Aktiv

Shiko 10 ▼ rreshta

Kërko:

Komponenti i të drejtave	Emri i Personit	Kushtet dhe afatet	Përshkrimi
Posedim			
Posedim individual	BEKA ESHREF	AKTVENDIM PËR TRASHËGIMIN LRP.NR 70/2018 REF.NR.24/2018 NOTERI:NEXHAT QORROLI	45/2018

Duke treguar 1 deri 2 prej 2 rreshtave.

E Kaluara.

1

Tjetra.

[Certifikatë \(/KCLIS/Certificate/GenerateCertifacate?CadastralObjectID=2370151&cadastralObjectName=parcel&munucipalityId=22\)](#)[Anulo \(/KCLIS/Home/IndexTextual\)](#)

AGJENCIA KADASTRALE E KOSOVËS Copyright 2020

ARE - 2



# Republika e Kosovës

Republika Kosova-Republic of Kosova


Qeveria -Vlada-Government

Ministria e Mjedisit dhe Planifikimit Hapësinor /Ministarstvo Sredine i Prostornog Planiranja/Ministry of Environment and Spatial Planning  
AGJENCIA KADASTRALE E KOSOVËS/ KATASTARSKA AGENCIJA KOSOVA/ KOSOVA CADASTRAL AGENCY

## KOPJA E PLANIT / KOPIJA PLANA / COPY PLAN

Zyra Kadastrale Komunale/ Opštinska Katastarska Kancelarija /Municipal Cadastral Office : FERIZAJ  
Zona Kadastrale / Katastarska Zona / Cadastral Zone: Ferizaj

Njësia/Jedinica/Unit	Tipi/Vrsta/Type	Sipërfaqja/Povšina/Area m2
P-72217092-00976-11	Parcelë / Parcela / Parcel	990,0



Shkalla/Razmera/Scale: 1:1000

Punoi/Obradio/Created:

Data/ Data/Date: 31.01.2019

Koha/ Vreme/ Time: 02:17:31

Nënshkrimi/Potpis/Siganture:

Shënim/Beleška/Note:

Aprovui/Usvojio/Aproved: Drejtori/Direktor/Director

Nënshkrimi/Potpis/Siganture:





## Formulari per kerkese apo ankese

Drejtoria/Njesia

Data 31/01/2019

Drejtoria e Urbanizmit dhe Mjedisit

## 1. Informatat personale te parashtruesit te kerkeses:

Emri dhe mbiemri

Eshref Beka

Numri personal

1011864607

Adresa e vendbanimit

Ferizaj, Pleshinë, Pleshinë

E-mail Adresa

Numri i tel. fiks

Numri i tel. mobil

2. Mënyra e pranimit

Kërkesa

Statusi i lëndës

Ne proces

Vlera për pagesë: 5.00

## 3. Ju lutemi të shkruani kërkesën apo ankesën tuaj në detaje:

Kerkese per Leje Coptimi

Mos shkruani në këtë pjesë

Numri i protokolit

04-352/01-0012201/19

Afati i zgjedhjes

02/03/2019

Vendimi

## 4. Dokumentet e bashkangjitura:

Nr. Lloji i dokumentit

## 5. Dëshmia e aplikuesit për vërtetësi


Unë Eshref Beka vërtetoj se informatat e lartshënuara janë të vërteta.

(Nënshkrimi)

\*Ju lutemi të kërkonit nga zyrtari/ja fletëdëshminë për dorëzimin e kësaj kërkesë dhe dokumenteve të bashkangjitura

Pranuar nga:

Semra.Zaskoki



# Republika e Kosovës

Republika Kosova-Republic of Kosova

Qeveria -Vlada-Government

Ministria e Mjedisit dhe Planifikimit Hapësinor /Ministarsvo Sredine i Prostornog Planiranja/Ministry of Environment and Spatial Planning

AGJENCIA KADASTRALE E KOSOVËS/ KATASTARSKA AGENCIJA KOSOVA/ KOSOVA CADASTRAL AGENCY

## KOPJA E PLANIT / KOPIJA PLANA / COPY PLAN

Zyra Kadastrale Komunale/ Opštinska Katastarska Kancelarija /Municipal Cadastral Office : FERIZAJ

Zona Kadastrale / Katastarska Zona / Cadastral Zone: Ferizaj

Njësia/Jedinica/Unit

Tipi/Vrsta/Type

Sipërfaqja/Povšina/Area m<sup>2</sup>

P-72217092-00976-11

Parcelë / Parcela / Parcel

990,0



Shkalla/Razmera/Scale: 1:1000

Punoi/Obradio/Created:

Data/ Data/Date: 31.01.2019

Koha/ Vreme/ Time: 02:17:31

Nënshkrimi/Potpis/Siganture:

Shënim/Beleška/Note:

Aprovoi/Usvojio/Aproved: Drejtori/Direktor/Director

Nënshkrimi/Potpis/Siganture:



# Republika e Kosovës

Republika Kosovo-Republic of Kosovo

Qeveria - Vlada - Government

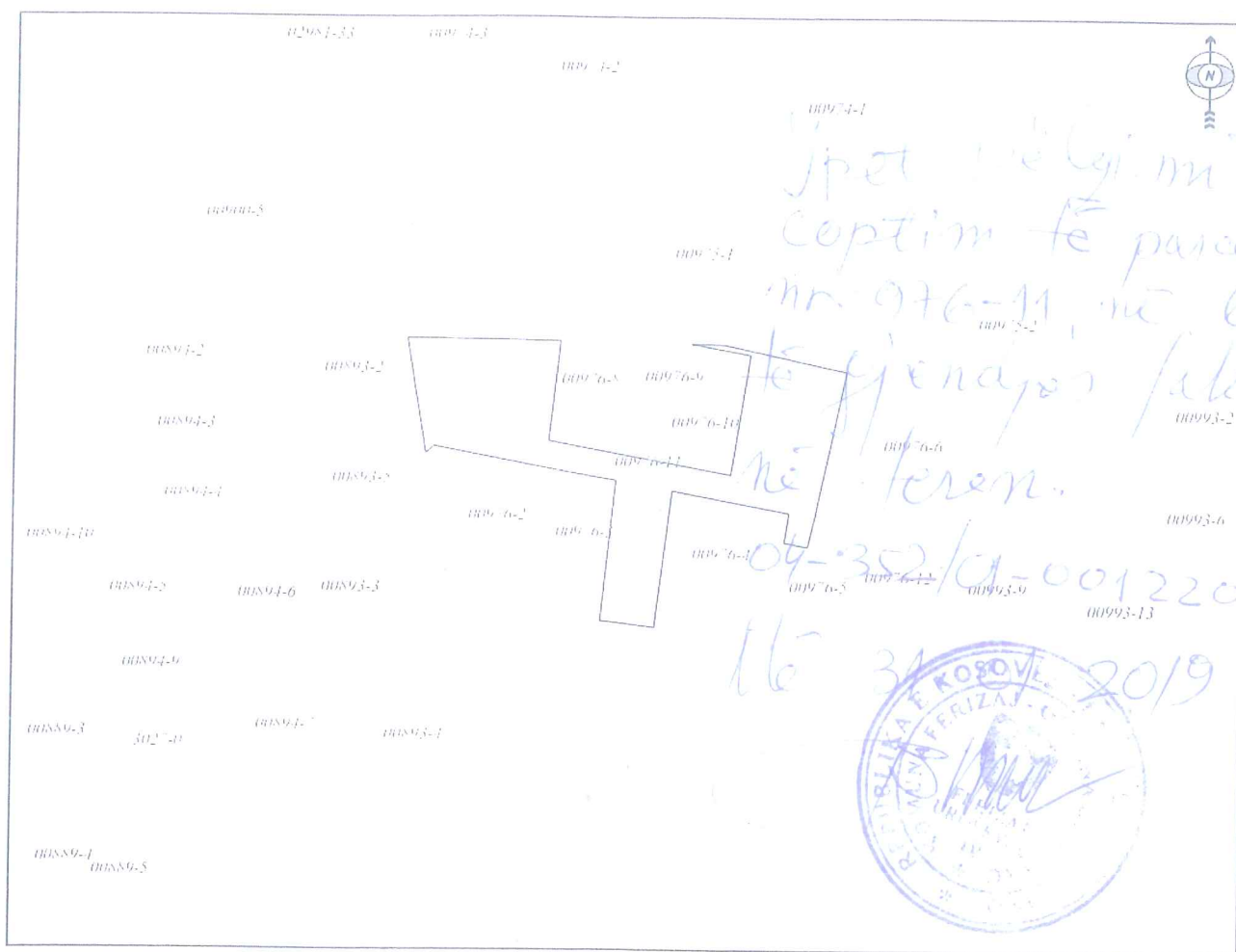
Ministria e Mjedisit dhe Planifikimit Hapësinor / Ministarstvo Sredine i Prostornog Planiranja / Ministry of Environment and Spatial Planning  
AGJENCIA KADASTRALE E KOSOVËS / KATASTARSKA AGENCIJA KOSOVA / KOSOVA CADASTRAL AGENCY

## KOPJA E PLANIT / KOPIJA PLANA / COPY PLAN

Zyra Kadastrale Komunale/ Opštinska Katastarska Kancelarija / Municipal Cadastral Office : FERIZAJ

Zona Kadastrale / Katastarska Zona / Cadastral Zone: Ferizaj

Njësia/Jedinica/Unit	Tipi/Vrsta/Type	Sipërfaqja/Povšina/Area m2
P-72217092-00976-11	Parcelë / Parcela / Parcel	990,0



Shkalla/Razmera/Scale: 1:1000

Punoi/Obradio/Created:

Data/ Data/Date: 31.01.2019

Koha/ Vreme/ Time: 02:17:31

Nënshkrimi/Potpis/Siganture:

Shënim/Beleška/Note:

Aprovoi/Usvojio/Aproved: Drejtori/Direktor/Director

Nënshkrimi/Potpis/Siganture: