

Hartimi i matjeve gjedezike për ndërtimin e  
objektit i cili gjendet ne parc. 3313-0  
Komuna: Ferizaj  
Zona kadastrale: Ferizaj

Pjesa Grafike / Graphic Part

1:500      Kosova REF01      1  
Shkalla / Scale      Sistemi Koordinativ      Fleta / Page

Hartuesi i Planit / Drafter of the Plan

"GeoEarth" - Ferizaj  
Ferizaj, Dëshmoret e Kombit, pn  
Mb. +38349875009  
e-mail: izjadin.azemi@gmail.com

Punoi: Ing. Izjadin Azemi

Kontrolloi: Ing. Liridon Sejdiu

Nënshkrimi

Pronari:

VËRTETN / VERIFY









DREJTRIA E URBANIZMIT, NDËRTIMIT DHE  
MBROJTJES SË MJEDISIT  
THE DEPARTMENT OF URBANISM, CONSTRUCTION AND  
ENVIRONMENT PROTECTION

Lulzim Aliu

Ferizaj, Shtator 2021

LEGJENDA

Koordinatat e objektit			
Nr.	Y	X	H
1	7512591.126	4691746.25	0
2	7512579.663	4691732.243	0
3	7512591.35	4691722.679	0
4	7512587.943	4691718.517	0
5	7512602.106	4691706.927	0
6	7512609.06	4691715.425	0
7	7512607.667	4691716.565	0
8	7512615.582	4691726.238	0

-  Objekt Studimi
-  Objekt Fqinjë
-  Kufiri i parcelës
-  Pusëtë fekali
-  Shtyllë elektrike
-  Pikat e bjehtit
-  Etazhat
-  3313-0 Nr. parcelës