

Nr	Y	X	H	Kodi	Përshkrimi	Burimi
1	7511661.565	4691962.832	617.239	40	Shtëpi-Ndërtesë	PM
4	7511669.158	4691965.748	617.607	40	Shtëpi-Ndërtesë	PM
5	7511673.444	4691965.103	617.108	40	Shtëpi-Ndërtesë	PM
10	7511670.100	4691972.931	622.705	40	Shtëpi-Ndërtesë	PM
302	7511674.435	4691972.390	617.607	40	Shtëpi-Ndërtesë	PM
303	7511670.133	4691973.037	617.607	40	Shtëpi-Ndërtesë	PM
2	7511668.606	4691961.736	617.137	40	Shtëpi-Ndërtesë	PM
3	7511663.059	4691974.027	617.137	40	Shtëpi-Ndërtesë	PM



Qeveria -Vlada

Ministria e Mjedisit dhe Planifikimit Hapësinar/Ministarstv Sredine i Prstrng Planiranja
AGJENCIA KADASTRALE E KOSOVËS/ KATASTARSKA AGENCIJA KOSOVA

Situazioni i terrenit

Zyra kadastrale kmunale / pštinska katastarska kancelarija: Ferizaj

Zona kadastrale / Katastarska zona: Ferizaj

Nr. i njësisë kadastrale / Br. katastarske jedinice : 743-5

















Numri i lëndës / Broj predmeta:

Shkalla e zvoglimit / Razmera plana 1: 300

Lista e koordinatave të pikave të matura:

Nr	Y	S	X	H	DSC
100	7511671	585	4093192	977	616.960
101	7511672	448	4093197	288	616.990
102	7511655	190	4091322	563	616.960
103	7511675	256	4095131	141	616.891
105	7511661	591	4091474	674	616.987
106	7511676	606	4095195	897	616.896
107	7511679	020	4091470	983	616.926
108	7511679	172	4091572	303	616.892
109	7511659	987	4091957	771	616.974
110	7511660	700	4091692	832	616.988
111	7511659	451	4091952	990	617.044
112	7511657	859	4091938	526	616.526
6	7511673	903	4091963	714	617.084 BUNAR
13	7511669	780	4091956	185	617.039 P51
17	7511665	766	4091961	560	625.621 KULUM
18	7511653	064	4091967	722	625.621 KULUM
7	7511661	125	4091961	613	617.175 KVOJE-USJELJES

Shpjegues:

- | | | | |
|---|-----------------------------------|---|------------------------------|
|  | Kufiri kadastral (nga SIKTK-G) |  | Pikë e objekteve idrrije |
|  | Ndërtesa në trajtim për legalizim |  | Rr. Emri i rrugës |
|  | Ndërtesa tjera |  | P4 Pikë e rrjetës gjeodezike |
|  | Aneks Ndërtimi |  | 131 Pikë e strehëve |
|  | Shtyllë elektrike |  | 81 Pikë e terasës |
|  | Pusetë e ujësjellësit |  | 10 Pikë e objektit |
|  | Pusetë e ujërave të zeza |  | 93 Pikë e murit |
|  | Strehët |  | 92 Pikë e kulmit |

Rilevoi / Snimi: FITORE LIPOVICA

(emri dhe mbiemri i gjedetit/kompanisë/ ime i prezime gjedeta/ kompanije)

Nr. i licencēs / Br. licence:	168
-------------------------------	-----

Data e rilevimit / Datum snimanja: 10.10.2020

Nënshkrimi / Potpis: _____