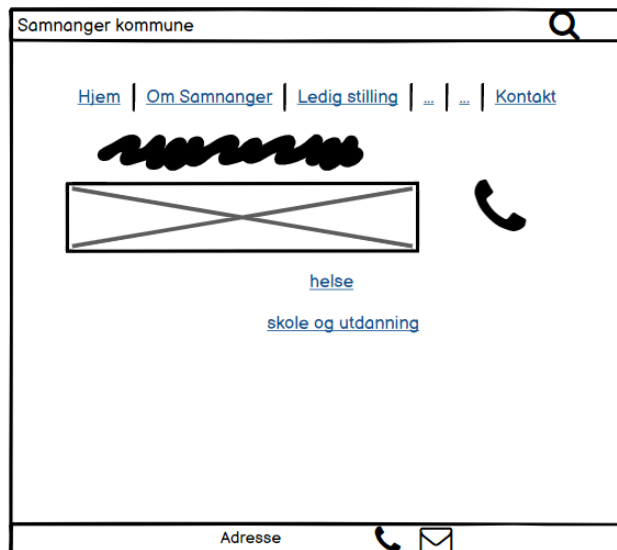


Sketch 1 - Karianne vil finne fram skolerute på Samnanger kommune nettside:

1. Karianne gå inn på Samnanger nettside via mobilen sin eller pc:



2. Hun trykke på linken «skole og utdanning». Hun får en slik resultat:



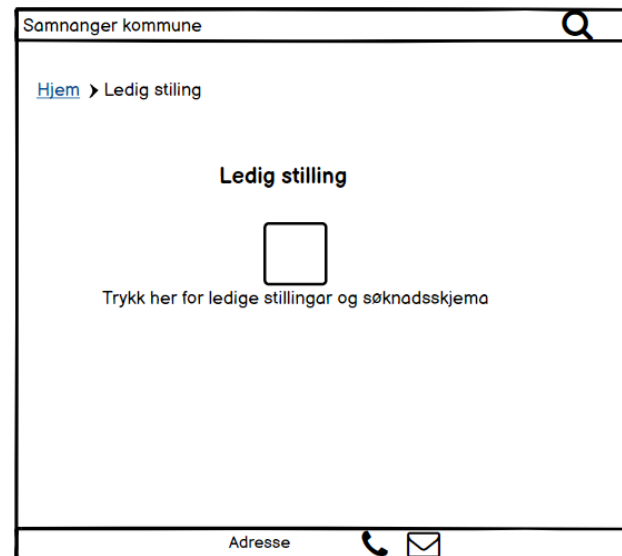
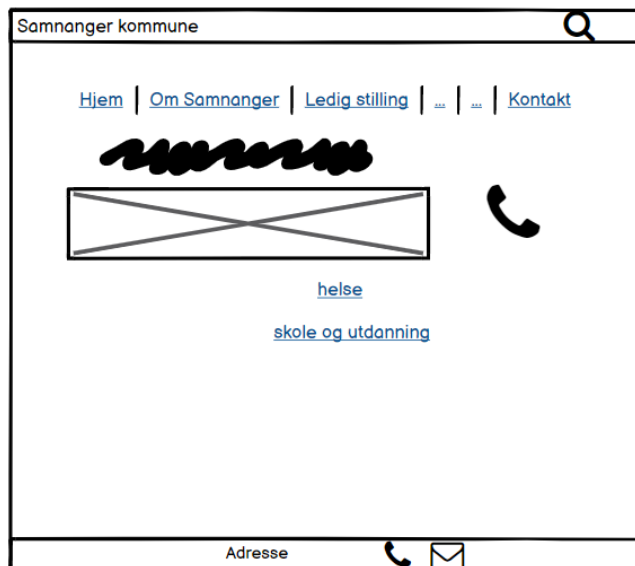
3. Blant annet de linkene relatert skole og utdanning, finner hun linken «Ferie og fri / planleggingsdager». Hun trykker på den så får hun det:



4. Nå kan hun laste ned pdf filen som at hun kan se når ungene skal ha fri og ferie og planlegger fridager / ferie sammen med ungene sine.

Sketch 2 - Karianne vil finne ledige stillinger på Samnanger kommune nettside:

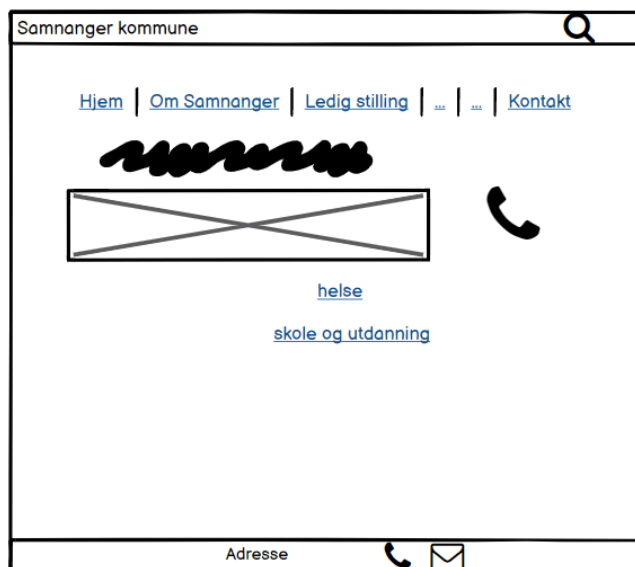
1. Karianne går inn på Samnanger nettside via mobilen sin eller pc. På menu bar finner hun «ledig stilling»:
2. Hun trykker på linken så får hun en slik resultat:



3. Hun trykker på icon/linken for å gå videre til de ledige stillingene og sende søknad. Hun kan søke jobb i Samnanger. Problemet til å tilpasse fri og feriedager blir løst hvis hun jobber i samme kommune som ungene studerer.

Sketch 3 - Vegard vil finne informasjon om Samnangerhjem på Samnanger kommune nettside:

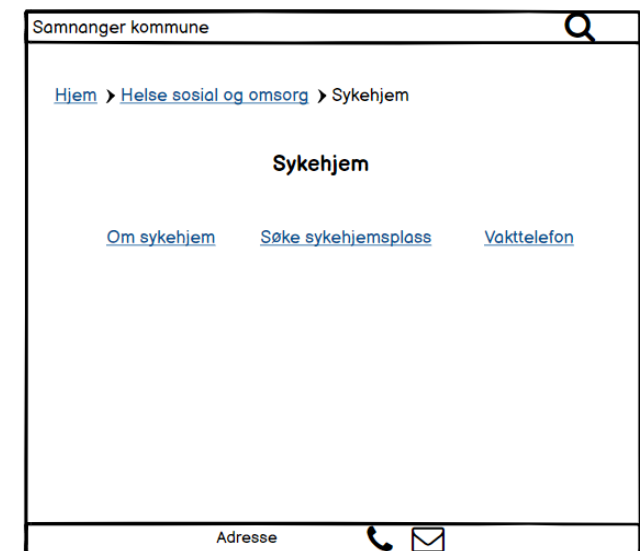
1. Vegard går in på Samnanger nettside via mobilen sin eller pc. Han trykker på linken «Helse»:



2. Han trykker på linken «helse» så får han en slik resultat:



3. Blant annet de linkene relatert helse sosial og omsorg, finner han linken «sykehjem» Han trykker på den så får han det:



Vegard kan ta kontakt med vakttelefon for å få informasjon om han kan besøke bestemoren sin, avtale om det er nødvendige og får informasjon om det er noe restriksjon

Wireframe av **Sketch 1**: