

Definición de Marcos

Archivo | C:/Users/52553/Documents/cecyt%209%20(2IM3...

Aplicaciones Gmail YouTube Maps WhatsApp Lista de lectura

[Metepec](#)

[Peña de Bernal](#)

[Valle de Bravo](#)


[Real del Monte](#)

[Malinalco](#)

[Tepoztlán](#)

[Tepotzotlán](#)

Metepec



Pueblo Mágico del Estado de México, reconocido por su zona típica y las variadas artesanías que se fabrican de barro y cerámica principalmente, en especial por una de ellas: elinternacionalmente conocido "Árbol de la vida".

Metepec: Bloc de notas

Archivo Edición Formato Ver Ayuda

```
<HTML>

  <HEAD>
    <TITLE>Metepec</TITLE>
  </HEAD>

  <BODY>
    <H2>Metepec</H2>
    <HR>
    <P> <IMG SRC=Metepec.jpg ALT="Metep" HSP
    Pueblo Mágico del Estado de México, reconocido por su zona típi
    artesanías que se fabrican de barro y cerámica principalmente,
    una de ellas: elinternacionalmente conocido "Árbol de la vida".
    </P>
    <HR>
  </BODY>
</HTML>
```

20 elementos 1 elemento seleccionado 434 bytes

Línea 1, columna 1 100% Windows (CRLF) ANSI

Escribe aquí para buscar


12:18 p. m. 24/03/2021

Definición de Marcos

Archivo | C:/Users/52553/Documents/cecyt%209%20(2IM3... | Lista de lectura

Aplicaciones | Gmail | YouTube | Maps | WhatsApp

Peña de Bernal



Pueblo Mágico del Estado de Querétaro, es un apacible lugar para recorrer a pie, visitando sus tiendas de artesanías, entre las cuales se destacan los productos de lana y manta además de los dulces típicos. Desde todos los rincones se puede apreciar la majestuosa Peña del Bernal que según cuentan esta cargada de energía

Peña_de_Bernal: Bloc de notas

Archivo Edición Formato Ver Ayuda

```
<HTML>

  <HEAD>
    <TITLE>Peña de Bernal</TITLE>
  </HEAD>

  <BODY>
    <H2>Peña de Bernal</H2>
    <HR>
    <P> <IMG SRC=Peña_de_Bernal.jpg ALT="Peña de Bernal" ALIGN=LEFT
    Pueblo Mágico del Estado de Querétaro, es un apacible lugar par
    visitando sus tiendas de artesanías, entre las cuales se destac
    lana y manta además de los dulces típicos. Desde todos los rinc
    majestuosa Peña del Bernal que según cuentan esta cargada de en
    </P>
    <HR>
  </BODY>
</HTML>
```

20 elementos 1 elemento seleccionado 563 bytes

Línea 1, columna 1

100%

Windows

Hablando:

Definición de Marcos

Archivo | C:/Users/52553/Documents/cecyt%209%20(2IM3... ☆

Aplicaciones Gmail YouTube Maps WhatsApp Lista de lectura

[Metepec](#)

[Peña de Bernal](#)

[Valle de Bravo](#)


[Real del Monte](#)

[Malinalco](#)

[Tepoztlán](#)

[Tepotzotlán](#)

Valle de Bravo



Pueblo Mágico del Estado de México, reconocido por su principal atractivo: la presa o laguna donde se llevan a cabo una gran variedad de deportes acuáticos y de riesgo.

Valle_de_Bravo: Bloc de notas

Archivo Edición Formato Ver Ayuda

```
<HTML>

  <HEAD>
    <TITLE>Valle de Bravo</TITLE>
  </HEAD>

  <BODY>
    <H2>Valle de Bravo</H2>
    <HR>
    <P> <IMG SRC=Valle_de_Bravo.jpg ALT="Valle de Bravo" ALIGN=LEFT
    Pueblo Mágico del Estado de México, reconocido por su principal
    la presa o laguna donde se llevan a cabo una gran variedad de d
    y de riesgo.
    </P>
    <HR>
  </BODY>
</HTML>
```

Línea 1, columna 1 100% Windo

20 elementos 1 elemento seleccionado 406 bytes

Escribe aquí para buscar

12:19 p. m. 24/03/2021


Definición de Marcos

Archivo | C:/Users/52553/Documents/cecyt%209%20(2IM3...

Aplicaciones Gmail YouTube Maps WhatsApp Lista de lectura

[Metepec](#)
[Peña de Bernal](#)
[Valle de Bravo](#)
[Real del Monte](#)
[Malinalco](#)
[Tepoztlán](#)
[Tepotzotlán](#)

Real del Monte



Pueblo Mágico del Estado de Hidalgo, reconocido por su tradición minera, ofrece al visitante artesanías elaboradas en plata. Bellas piezas de joyería que se exhiben en las tiendas. Con la técnica del repujado, también se elaboran ornamentos en madera y palma, también se podrá encontrar textiles.

Real_del_Monte: Bloc de notas

Archivo Edición Formato Ver Ayuda

```
<HTML>

  <HEAD>
    <TITLE>Real del Monte</TITLE>
  </HEAD>

  <BODY>
    <H2>Real del Monte</H2>
    <HR>
    <P> <IMG SRC=Real_del_Monte.jpg ALT="Real del Monte" ALIGN=LEFT
    Pueblo Mágico del Estado de Hidalgo, reconocido por su tradició
    ofrece al visitante artesanías elaboradas en plata. Bellas piez
    que se exhiben en las tiendas. Con la técnica del repujado, tam
    elaboran ornamentos en madera y palma, también se podrá encontr
    </P>
    <HR>
  </BODY>
</HTML>
```

Línea 1, columna 1 100% Windo

20 elementos 1 elemento seleccionado 537 bytes

Hablando:

Escribe aquí para buscar

12:20 p. m. 24/03/2021


Definición de Marcos

Archivo | C:/Users/52553/Documents/cecyt%209%20(2IM3...

Aplicaciones Gmail YouTube Maps WhatsApp Lista de lectura

[Metepec](#)
[Peña de Bernal](#)
[Valle de Bravo](#)
[Real del Monte](#)
[Malinalco](#)
[Tepoztlán](#)
[Tepotzotlán](#)

Real del Monte



Pueblo Mágico del Estado de Hidalgo, reconocido por su tradición minera, ofrece al visitante artesanías elaboradas en plata. Bellas piezas de joyería que se exhiben en las tiendas. Con la técnica del repujado, también se elaboran ornamentos en madera y palma, también se podrá encontrar textiles.

Real_del_Monte: Bloc de notas

Archivo Edición Formato Ver Ayuda

```
<HTML>

<HEAD>
  <TITLE>Real del Monte</TITLE>
</HEAD>

<BODY>
  <H2>Real del Monte</H2>
  <HR>
  <P> <IMG SRC=Real_del_Monte.jpg ALT="Real del Monte" ALIGN=LEFT
Pueblo Mágico del Estado de Hidalgo, reconocido por su tradició
ofrece al visitante artesanías elaboradas en plata. Bellas piez
que se exhiben en las tiendas. Con la técnica del repujado, tam
elaboran ornamentos en madera y palma, también se podrá encontr
</P>
  <HR>
</BODY>
</HTML>
```


Línea 1, columna 1 100% Windo

Definición de Marcos

Archivo | C:/Users/52553/Documents/cecyt%209%20(2IM3... | Lista de lectura

Aplicaciones Gmail YouTube Maps WhatsApp

Malinalco



Pueblo Mágico del Estado de México, reconocido por su historia, Malinalco se remonta a épocas prehispánicas al haber sido poblado por las culturas teotihuacana, tolteca, matlazinca y azteca. De estas dos últimas culturas, aun perdura un importantísimo sitio arqueológico, ubicado en la cima del Cerro de los Ídolos al oeste del poblado. A este lugar acudían los caballeros águila a realizar ritos esotéricos para su iniciación como guerreros aztecas

Malinalco: Bloc de notas

Archivo Edición Formato Ver Ayuda

```
<HTML>

  <HEAD>

    <TITLE>Malinalco</TITLE>

  </HEAD>

  <BODY>

    <H2>Malinalco</H2>
    <HR>
    <P> <IMG SRC=Malinalco.jpg ALT="Malinalco" ALIGN=LEFT VSPACE=20
    Pueblo Mágico del Estado de México, reconocido por su historia
    se remonta a épocas prehispánicas al haber sido poblado por las
    teotihuacana, tolteca, matlazinca y azteca. De estas dos última
    aun perdura un importantísimo sitio arqueológico, ubicado en la
    Cerro de los Ídolos al oeste del poblado. A este lugar acudían
    águila a realizar ritos esotéricos para su iniciación como guer
    </P>
    <HR>

  </BODY>

</HTML>
```

Línea 1, columna 1 100% Windo

file:///C:/Users/52553/Documents/cecyt 9 (2IM3)/COMPUTACIÓN II/Pueblos mágicos/Malinalco.html

20 elementos 1 elemento seleccionado 682 bytes

Escribe aquí para buscar

Hablando:

12:22 p. m. 24/03/2021


Definición de Marcos

Archivo | C:/Users/52553/Documents/cecyt%209%20(2IM3...

Aplicaciones Gmail YouTube Maps WhatsApp Lista de lectura

[Metepec](#)
[Peña de Bernal](#)
[Valle de Bravo](#)
[Real del Monte](#)
[Malinalco](#)
[Tepoztlán](#)
[Tepotzotlán](#)

Tepoztlán



Pueblo Mágico del Estado de Morelos, reconocido por la pirámide del Tepozteco construida en el año de 1502 en una situación geográfica muy importante. También la flora y fauna juegan un papel muy importante, las pinturas rupestres también se hacen notar en algunos cerros. Otro atractivo es el exconvento de Tepoztlán construido con orden de dominicos, en el año 1570.

Tepoztlán: Bloc de notas

Archivo Edición Formato Ver Ayuda

```
<HTML>

  <HEAD>
    <TITLE>Tepoztlán</TITLE>
  </HEAD>

  <BODY>
    <H2>Tepoztlán</H2>
    <HR>
    <P> <IMG SRC=Tepoztlán.jpg ALT="Tepoztlán" ALIGN=LEFT VSPACE=20
    Pueblo Mágico del Estado de Morelos, reconocido por la pirámide
    construida en el año de 1502 en una situación geográfica muy im
    También la flora y fauna juegan un papel muy importante, las pi
    también se hacen notar en algunos cerros. Otro atractivo es el
    Tepoztlán constuido con orden de dominicos, en el año 1570.
    </P>
    <HR>
  </BODY>
</HTML>
```

20 elementos 1 elemento seleccionado 593 bytes

Línea 1, columna 1 100% Windo

Hablando:

12:22 p. m.
24/03/2021

