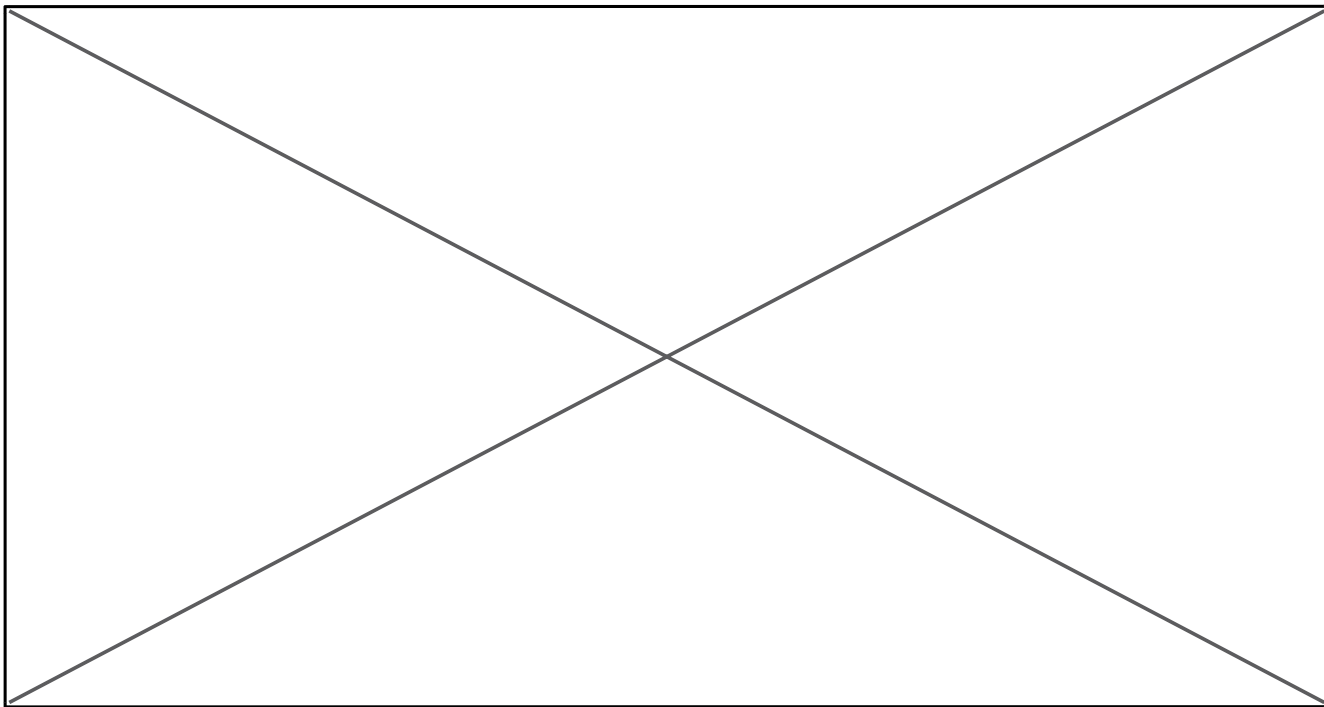



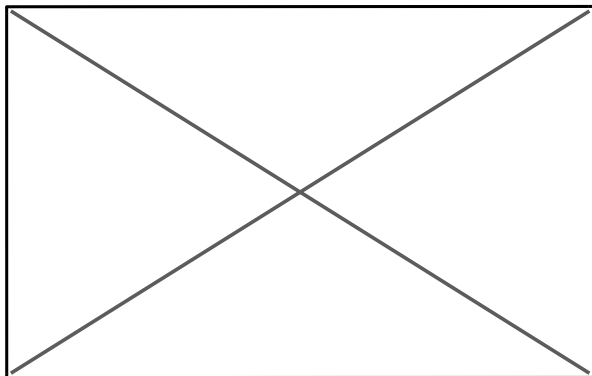
La casa en el aire

Entregate a volar

[Inicio](#) [Actividades](#) [Cerro](#) [Galería](#) [Contacto](#)



Particular y única construcción en madera, colgada a 20 metros de altura en las paredes de granito del Cerro San Vicente. El acceso es escalando o por cables. Tiene una capacidad para 10 personas, cómodas. Cuenta con cocina dotada, baño y dos pisos para acomodación compartida.

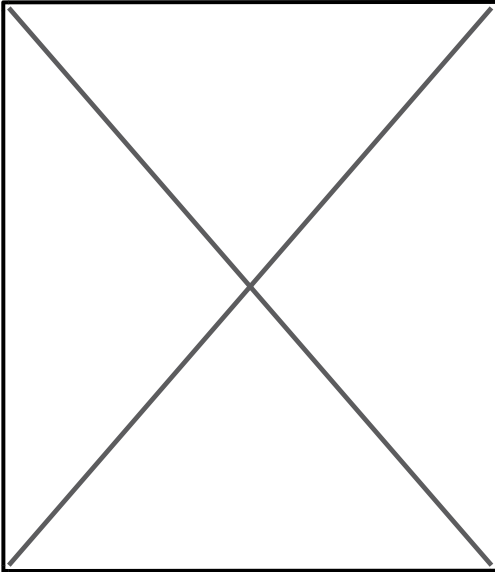




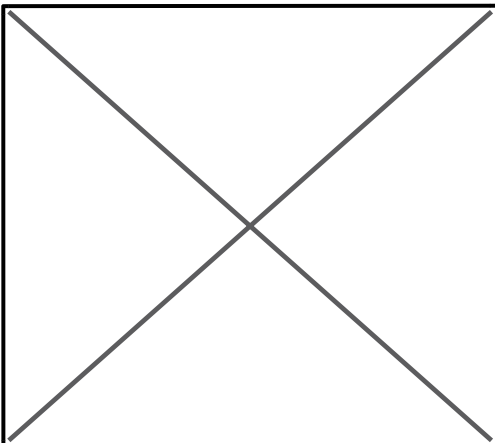
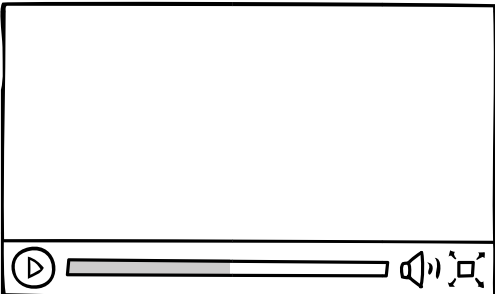
La casa en el aire

Entregate a volar

[Inicio](#) [Actividades](#) [Cerro](#) [Galería](#) [Contacto](#)



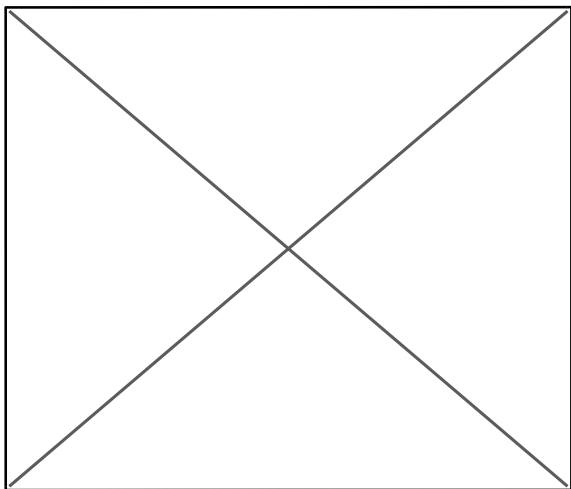
Particular y única construcción en madera, colgada a 20 metros de altura en las paredes de granito del Cerro San Vicente. El acceso es escalando o por cables. Tiene una capacidad para 10 personas, cómodas. Cuenta con cocina dotada, baño y dos pisos para acomodación compartida.



La casa en el aire

[Inicio](#) [Actividades](#) [Cerro](#) [Galería](#) [Contacto](#)

Entregate a volar



Origen y valores

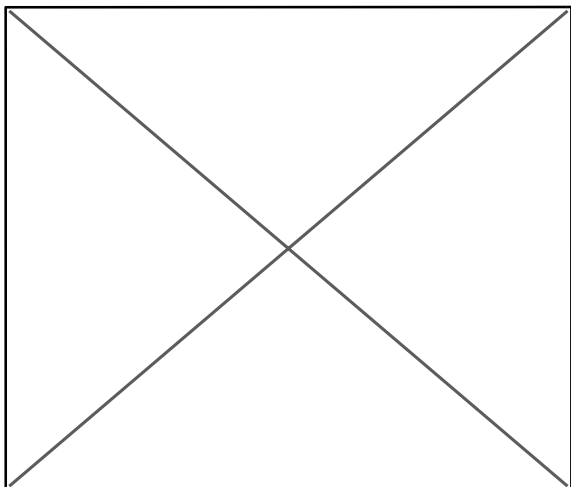
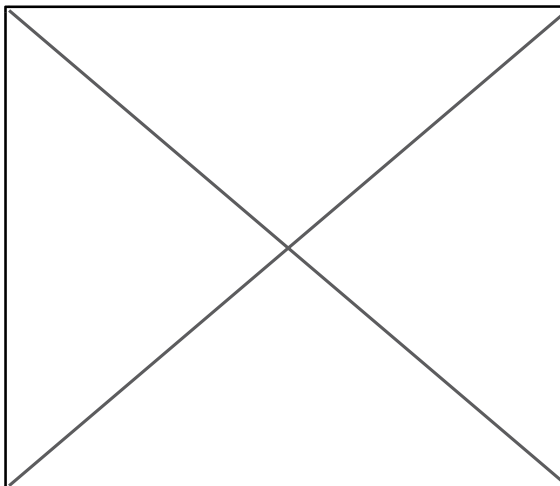
Su dueño y creador, el escalador Nilton López, cumplió un viejo sueño con la construcción de este hospedaje, la característica central es "ser muy amigable con el medio ambiente". Utilizamos 100% de energía solar, agua de una cascada cercana y llevamos toda la basura generada a la ciudad de Medellín. Esta construida en madera y con techo de chapa, sobre el que se extienden los paneles solares. Para llegar se debe recorrer a pie un sendero natural, rodeado de cerros, en una zona de gran biodiversidad e impactantes paisajes. Para los más valientes el último tramo solo se puede hacer en tirolesa.

Alojamiento

Plan de acomodación múltiple, incluye un guía que los acompaña desde el inicio de su estadía y póliza.

Plan Romántico. Incluye botella de vino, exclusividad de La Casa (la exclusividad de la casa es durante la noche, durante el día se comparte la casa con las personas del día de sol o de la zona de camping que vallan a realizar cualquiera de las actividades) un guía y póliza.

Zona de camping: Capacidad para 8 personas. Ubicadas en carpas para 2 personas, la zona cuenta con cocina dotada, baño, ducha, chimenea, acceso a la casa durante el día, tarjeta de asistencia.



Recomendaciones

Llevar comida.

Una bolsa de agua de 5 litros por cada dos personas.

Bloqueador solar y repelente.

Pantalón y camisa manga larga.

Ropa de cambio.

Zapatos Cómodos.

Toalla.

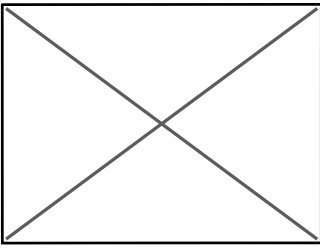
Linterna.

OBSERVACIONES: Para reservar completar el formulario de la página contacto

La casa en el aire

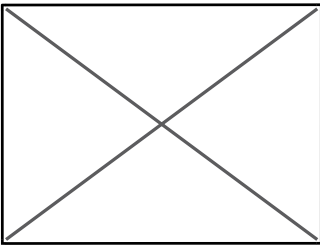
Entregate a volar

[Inicio](#) [Actividades](#) [Cerro](#) [Galería](#) [Contacto](#)



Origen y Valores

Su dueño y creador, el escalador Nilton López, cumplió un viejo sueño con la construcción de este hospedaje, la característica central es "ser muy amigable con el medio ambiente". Utilizamos 100% de energía solar, agua de una cascada cercana y llevamos toda la basura generada a la ciudad de Medellín. Esta construida en madera y con techo de chapa, sobre el que se extienden los paneles solares. Para llegar se debe recorrer a pie un sendero natural, rodeado de cerros, en una zona de gran biodiversidad e impactantes paisajes. Para los más valientes el último tramo solo se puede hacer en tirolesa.

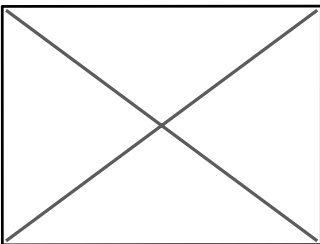


Alojamiento

Plan de acomodación múltiple, incluye un guía que los acompaña desde el inicio de su estadía y póliza.

Plan Romántico. Incluye botella de vino, exclusividad de La Casa (la exclusividad de la casa es durante la noche, durante el día se comparte la casa con las personas del día de sol o de la zona de camping que vayan a realizar cualquiera de las actividades) un guía y póliza.

Zona de camping: Capacidad para 8 personas. Ubicadas en carpas para 2 personas, la zona cuenta con cocina dotada, baño, ducha, chimenea, acceso a la casa durante el día, tarjeta de asistencia.



Recomendaciones

Llevar comida.
Una bolsa de agua de 5 litros por cada dos personas.

Bloqueador solar y repelente.
Pantalón y camisa manga larga.

Ropa de cambio.
Zapatos Cómodos.

Toalla.
Linterna.

OBSERVACIONES: Para reservar completar el formulario de la página contacto




La casa en el aire

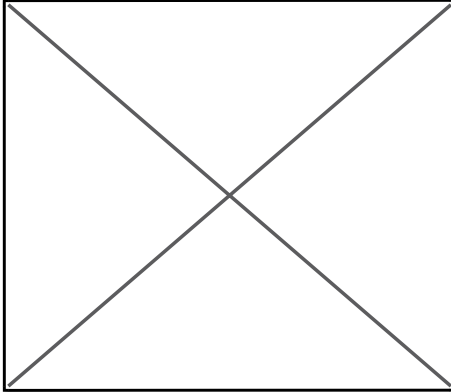
Entregate a volar

[Inicio](#) [Actividades](#) [Cerro](#) [Galería](#) [Contacto](#)

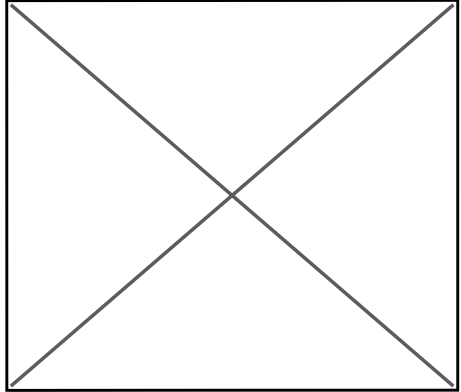
Actividades




TARDE DE HAMACAS: suspendido de un cable a 35 metros de altura, podrás disfrutar de hermosos paisajes sobre una hamaca.



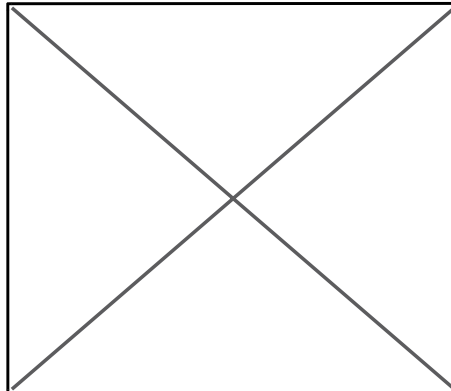
CABLE VUELO: realiza un vuelo de 400 metros con vista al Cañón de río Buey y al Cerro San Vicente.



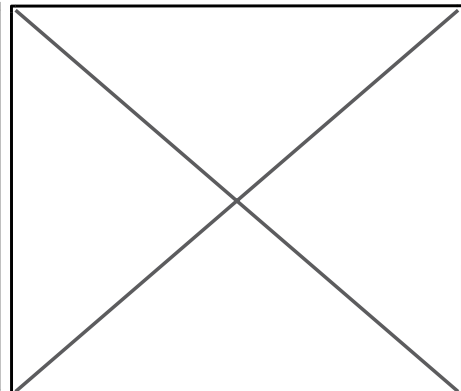
PÉNDULO: salto de 40 metros al vacío desde el balcón de la Casa en el Aire.



CAMINATAS a la cueva de las lechuzas y a la cima del cerro san Vicente : Ambas son caminatas donde observar todo el paisaje del Cañón del río Buey.

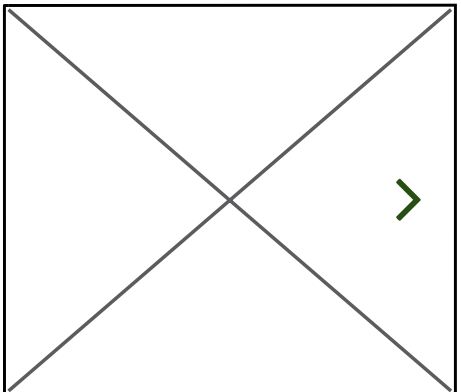
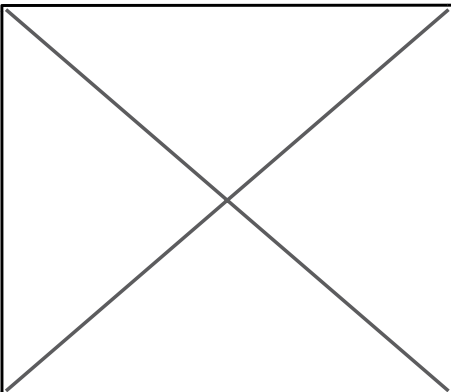
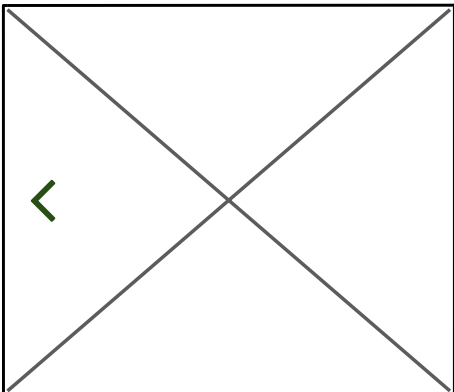


RAPPEL expedición : Descenso por cuerdas por una pared vertical de 550 metros, el rappel comienza en la cima del Cerro San Vicente, hasta la Casa en el Aire.



RAPPEL expedición : Descenso por cuerdas por una pared vertical de 550 metros, el rappel comienza en la cima del Cerro San Vicente, hasta la Casa en el Aire.

Galería



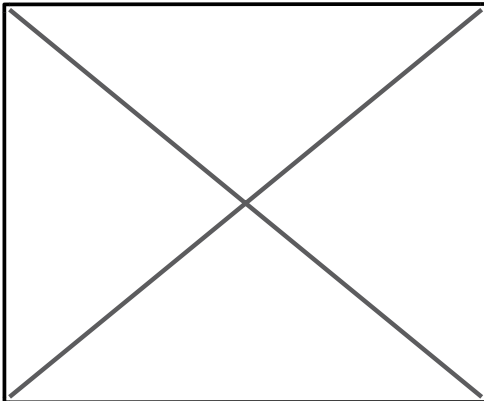


La casa en el aire

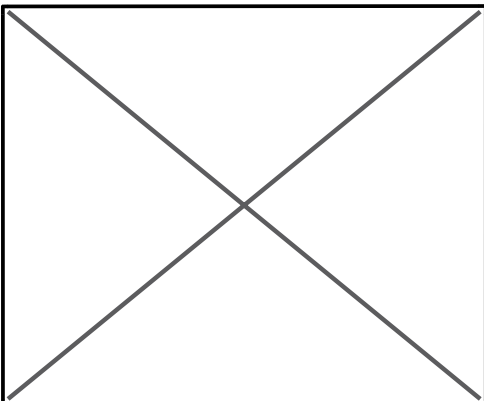
Entregate a volar

[Inicio](#) [Actividades](#) [Cerro](#) [Galería](#) [Contacto](#)

Actividades



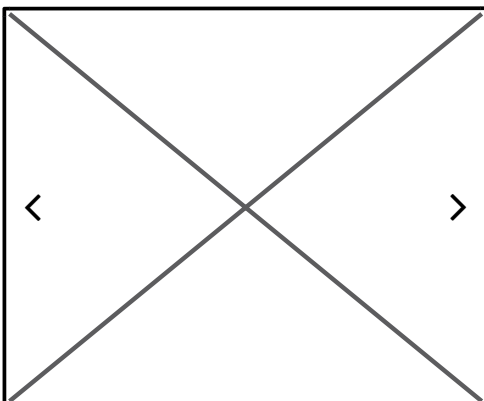
TARDE DE HAMACAS: suspendido de un cable a 35 metros de altura, podrás disfrutar de hermosos paisajes sobre una hamaca.



RAPPEL expedición : Descenso por cuerdas por una pared vertical de 550 metros, el rappel comienza en la cima del Cerro San Vicente, hasta la Casa en el Aire.

Ver más

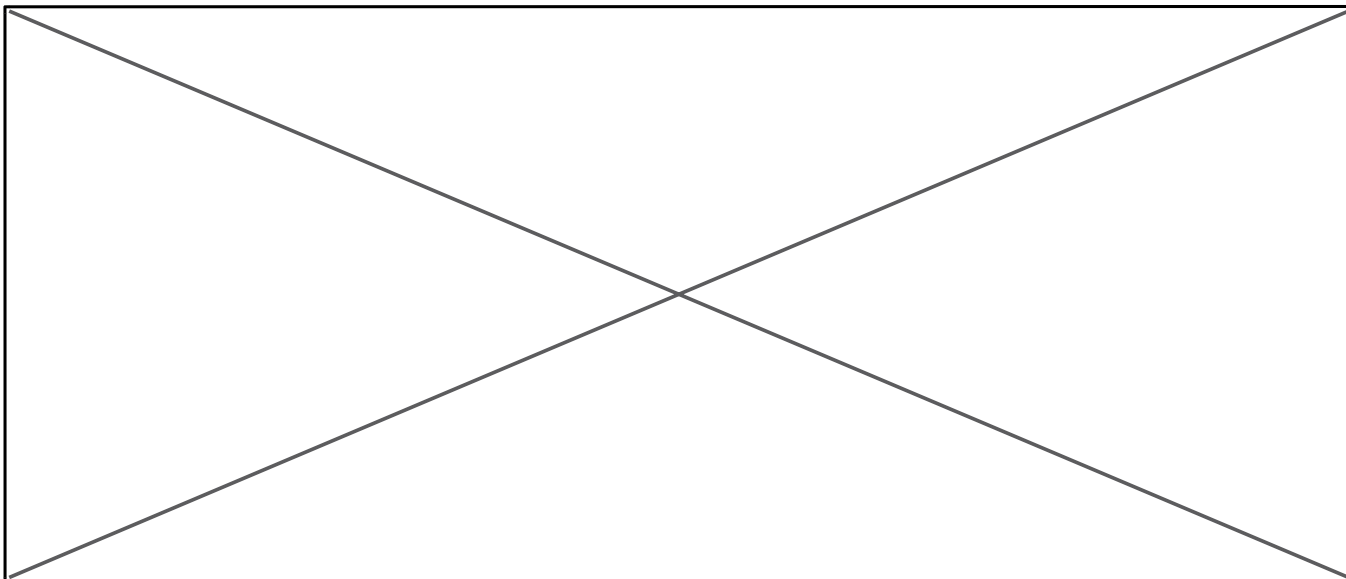
Galería



La casa en el aire

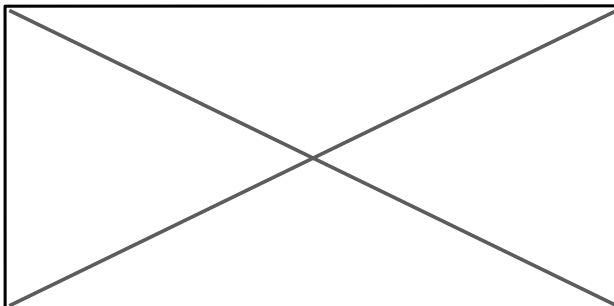
Entregate a volar

[Inicio](#) [Actividades](#) [Cerro](#) [Galería](#) [Contacto](#)

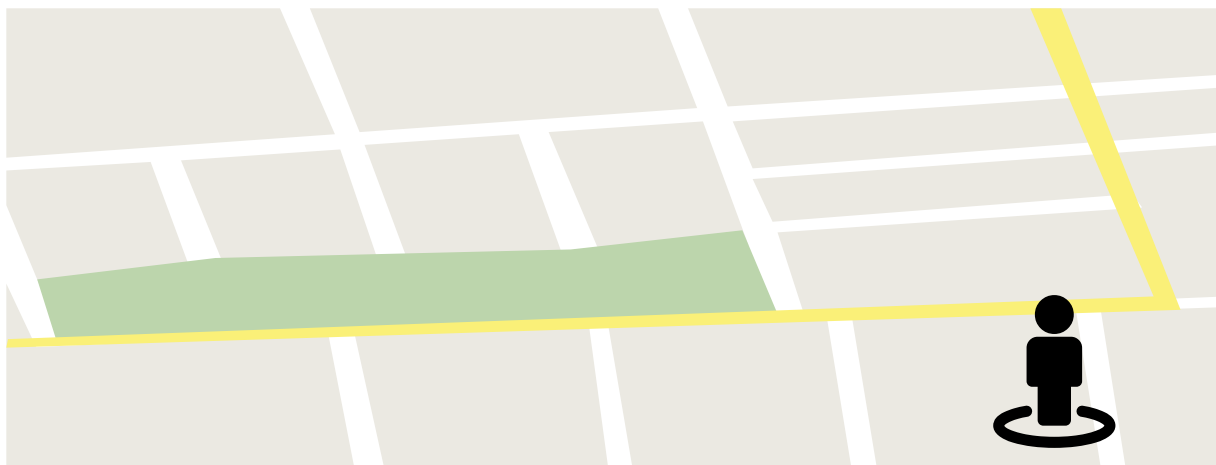


Cerro San vicente

El Cerro San Vicente es una montaña piramidal y mirador natural ubicado a 15 kilómetros de la zona urbana de Abejorral, cerca a las veredas de San Jose, Portugal y la Peña, posee una excelente panorámica de gran parte del oriente y suroeste antioqueño, es el cerro más significativo de la población, a 2.500 metros sobre el nivel del mar, por su imponencia dentro del contexto natural. Lugar donde las prácticas guaqueras hacen parte del paisaje natural y en donde cuya cima los escaladores llegan para abrir sus brazos y echarse a volar en parapente. El brillo del sol descubre a lo lejos los cañones del río Buey y el Cauca, se ven las nubes claras posarse sobre Los Farallones del Citará y Cerro Bravo, y se observa gran parte del Suroeste y Oriente Antioqueño.



Visita virtual

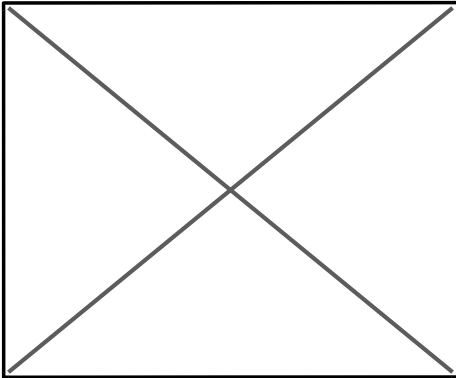




La casa en el aire

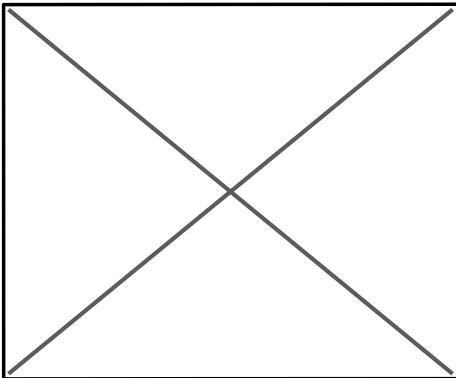
Entregate a volar

[Inicio](#) [Actividades](#) [Cerro](#) [Galería](#) [Contacto](#)

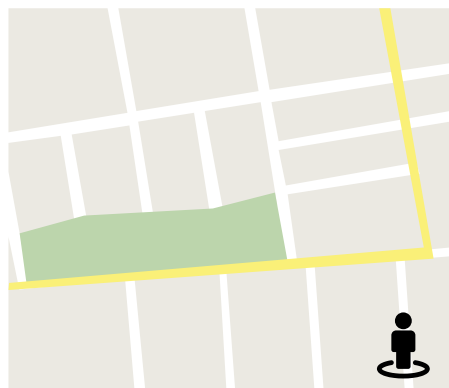


Cerro San vicente

El Cerro San Vicente es una montaña piramidal y mirador natural ubicado a 15 kilómetros de la zona urbana de Abejorral, cerca a las veredas de San Jose, Portugal y la Peña, posee una excelente panorámica de gran parte del oriente y suroeste antioqueño, es el cerro más significativo de la población, a 2.500 metros sobre el nivel del mar, por su imponente dentro del contexto natural. Lugar donde las prácticas guaqueras hacen parte del paisaje natural y en donde cuya cima los escaladores llegan para abrir sus brazos y echarse a volar en parapente. El brillo del sol descubre a lo lejos los cañones del río Buey y el Cauca, se ven las nubes claras posarse sobre Los Farallones del Citará y Cerro Bravo, y se observa gran parte del Suroeste y Oriente Antioqueño.



Visita Virtual



La casa en el aire

Entregate a volar

[Inicio](#) [Actividades](#) [Cerro](#) [Galería](#) [Contacto](#)

Dejanos tu consulta. Estamos para ayudarte

Nombre

Apellido

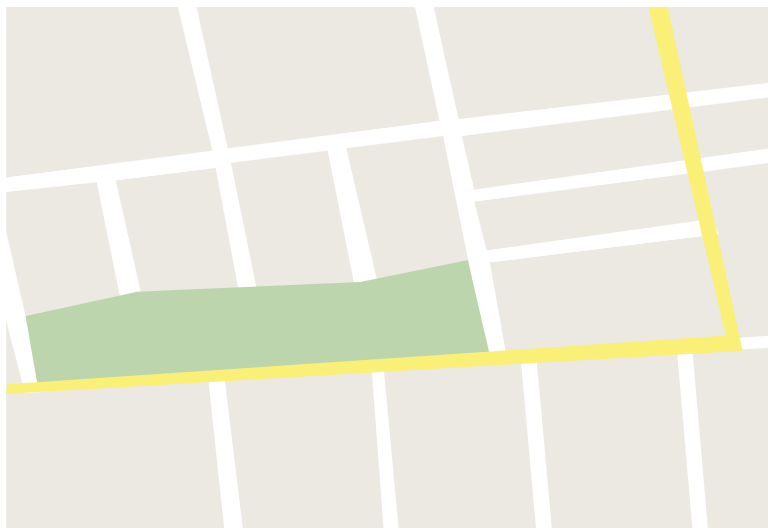
Correo

Que quiero?

deje aqui su comentario

Quiero recibir ofertas y promociones

Donde estamos?



Como llegar?

Desde Medellín en bus: Terminal del Norte- Taquilla 5 (SONAR)- El bus sale todos los días a las 8:30 am. Duración del recorrido 3 horas. Es importante resaltar que es el bus que se dirige a Abejorral por la ruta a anta Bárbara; el tiquete se compra hasta la vereda La Peña. Indicarle al conductor que lo deje en la "tienda la 80" de la vereda la Peña, allí los espera el guía. Regreso a Medellín: 11:30 am. RUTA 1: saliendo desde el Centro Comercial San Diego Caldas- Alto de Minas- Santa Barbara- Fabrica de cementos El Cairo- Vereda La Peña (76 kilómetros, 20 kilómetros carretera destapada) RUTA 2: Saliendo desde el Centro Comercial San Diego vía Las Palmas-Municipio La Ceja, Abejorral, Vereda La Peña (105 kilómetros, 19 kilómetros carretera destapada). día de sol tiene un costo de 24.000\$, incluye el acceso y uso de la Casa durante el día. Las demás actividades se pagan adicionales. Desde Medellín hay dos vías: Vía al Alto de Minas, Santabarbara, girar por la vía a Abejorral o minas del Cairo, hasta la vereda La Peña. 71 Km.



La casa en el aire

Entregate a volar

[Inicio](#) [Actividades](#) [Cerro](#) [Galería](#) [Contacto](#)

Dejanos tu consulta.

Estamos para ayudarte

Nombre

Apellido

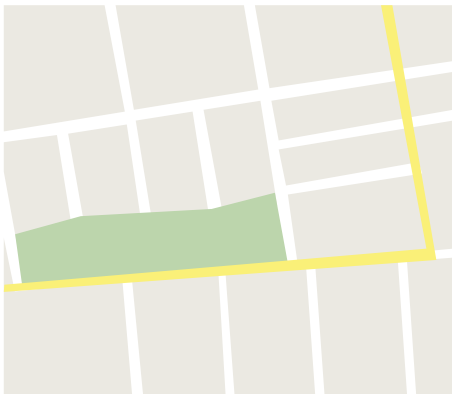
Correo

Que quiero?

deje aqui su comentario

Quiero recibir ofertas y promociones

Donde estamos?



Como llegar?

Desde Medellín en bus: Terminal del Norte- Taquilla 5 (SONAR)- El bus sale todos los días a las 8:30 am. Duración del recorrido 3 horas. Es importante resaltar que es el bus que se dirige a Abejorral por la ruta a anta Bárbara; el tiquete se compra hasta la vereda La Peña. Indicarle al conductor que lo deje en la "tienda la 80" de la vereda la Peña, allí los espera el guía. Regreso a Medellín: 11:30 am. RUTA 1: saliendo desde el Centro Comercial San Diego Caldas- Alto de Minas- Santa Barbara- Fabrica de cementos El Cairo- Vereda La Peña (76 kilómetros, 20 kilómetros carretera destapada) RUTA 2: Saliendo desde el Centro Comercial San Diego vía Las Palmas-Municipio La Ceja, Abejorral, Vereda La Peña (105 kilómetros, 19 kilómetros carretera destapada). día de sol tiene un costo de 24.000\$, incluye el acceso y uso de la Casa durante el día. Las demás actividades se pagan adicionales. Desde Medellín hay dos vías: Vía al Alto de Minas, Santabarbara, girar por la vía a Abejorral o minas del Cairo, hasta la vereda La Peña. 71 Km.

